

采油三厂原油装卸站隐患治理工程 环境影响报告书

(报批稿)








建设单位：中国石油化工股份有限公司西北油田分公司

编制单位：新疆天合环境技术有限公司

2026年2月



编制单位和编制人员情况表

项目编号	07075d		
建设项目名称	采油三厂原油装卸站隐患治理工程		
建设项目类别	05—007陆地石油开采		
环境影响评价文件类型	报告书		
一、建设单位情况			
单位名称（盖章）	中国石油化工股份有限公司西北油田分公司		
统一社会信用代码	91650000742248144Q		
法定代表人（签章）	王世洁		
主要负责人（签字）	刘培亮		
直接负责的主管人员（签字）	周全		
二、编制单位情况			
单位名称（盖章）	新疆天合环境技术咨询有限公司		
统一社会信用代码	91650100313334175L		
三、编制人员情况			
1. 编制主持人			
姓名	职业资格证书管理号	信用编号	签字
陈飞	2017035650350000003508650048	BH002355	
2 主要编制人员			
姓名	主要编写内容	信用编号	签字
陈晓洁	土壤环境影响分析、固体废物影响分析、环境管理与监测计划	BH000735	
宋吉梅	水环境影响分析、生态环境影响分析	BH067118	
李文兵	环境风险影响分析、环境影响经济损失分析	BH000733	
王娜	大气环境影响分析、声环境影响分析、环境现状调查与评价	BH060749	

陈飞	概述、总则、建设项目工程分析、温室气体排放影响评价、结论	BH002355	29-28
----	------------------------------	----------	-------

建设项目环境影响报告书 编制情况承诺书

本单位 新疆天合环境技术咨询有限公司（统一社会信用代码 91650100313334175L）郑重承诺：本单位符合《建设项目环境影响报告书（表）编制监督管理办法》第九条第一款规定，无该条第三款所列情形，不属于（属于/不属于）该条第二款所列单位；本次在环境影响评价信用平台提交的由本单位主持编制的采油三厂原油装卸站隐患治理工程环境影响报告书基本情况信息真实准确、完整有效，不涉及国家秘密；该项目环境影响报告书的编制主持人为陈飞（环境影响评价工程师职业资格证书管理号2017035650350000003508650048，信用编号BH002355），主要编制人员包括陈飞（信用编号BH002355）、陈晓洁（信用编号BH000735）、李文兵（信用编号BH000733）、王娜（信用编号BH060749）、宋吉梅（信用编号BH067118）5人，上述人员均为本单位全职人员；本单位和上述编制人员未被列入《建设项目环境影响报告书（表）编制监督管理办法》规定的限期整改名单、环境影响评价失信“黑名单”。

承诺单位(公章)：新疆天合环境技术咨询有限公司



承诺书

本单位中国石油化工股份有限公司西北油田分公司（统一社会信用代码:91650000742248144Q）郑重承诺:

1.本单位所提供的材料合法、真实、准确、有效，对填报的内容负责，同意各级生态环境部门将本次申请纳入社会信用考核范畴，若存在失信行为，依法接受信用惩罚。

2.本单位对《采油三厂原油装卸站隐患治理工程环境影响报告书》进行审查，认可单位出具的环境影响评价结论。


3.本单位将自觉落实生态环境保护主体责任，履行生态环境保护义务，严格按照本项目环评文件所列性质、规模、生产工艺及拟采取的生态环境保护措施进行项目建设和生产经营。

4.本单位将严格遵守各项法律法规，坚持守法生产经营，本项目不存在“未批先建”等环境违法行为，项目所需用地、用房均属依法获得，不存在使用违法建筑等其他违法情形，若存在违法行为隐瞒不报的，自觉接受相关部门的查处，所有法律责任和经济责任自行承担。

建设单位：中国石油化工股份有限公司西北油田分公司

申请日期：2026年2月





S86 站正门



S86 站内部



S86 站南侧



TK835 站北侧



S86 站外地貌



TK835 站俯视图



TH10445 站



TH10445 站外地貌

项目区掠影

目 录

1.概述	4
1.1 建设项目特点	4
1.2 环境影响评价的工作过程	4
1.3 分析判定相关情况	6
1.4 关注的主要环境问题和环境影响	7
1.5 环境影响评价的主要结论	8
2.总则	9
2.1 编制依据	9
2.2 评价目的与原则	15
2.3 环境影响因素识别和评价因子筛选	16
2.4 环境功能区划及评价标准	20
2.5 评价工作等级和评价范围	25
2.6 环境保护目标	36
2.7 评价内容和评价重点	40
2.8 评价时段和评价方法	41
3.建设项目工程分析	42
3.1 区块开发现状及环境影响回顾	42
3.2 现有工程	55
3.3 拟建工程	65
3.4 工程分析	83
3.5 相关政策法规、规划符合性分析	100
3.6 选址、选线合理性分析	120
4. 环境现状调查与评价	122
4.1 自然环境概况	122
4.2 生态环境现状调查与评价	124
4.3 地下水环境现状调查与评价	150
4.4 地表水环境现状调查与评价	158
4.5 土壤环境现状调查与评价	159
4.6 环境空气质量现状调查与评价	170
4.7 声环境现状调查与评价	173
5. 环境影响预测与评价	175

5.1 生态环境影响分析	175
5.2 地下水环境影响分析	183
5.3 地表水环境影响评价	190
5.4 土壤环境影响评价	192
5.5 大气环境影响评价	200
5.6 声环境影响分析与评价	210
5.7 固体废物影响分析	210
5.8 环境风险评价	217
6. 环境保护措施可行性论证	224
6.1 生态保护措施可行性论证	224
6.2 地下水环境保护措施可行性论证	231
6.3 地表水环境保护措施可行性论证	237
6.4 土壤环境保护措施可行性论证	238
6.5 大气环境保护措施可行性论证	238
6.6 声环境保护措施可行性论证	239
6.7 固体废物处理措施可行性论证	243
7. 温室气体排放影响评价	249
7.1 温室气体排放分析	249
7.2 减污降碳措施	256
7.3 温室气体排放评价结论	256
8 环境影响经济效益分析	257
8.1 环境效益分析	257
8.2 社会效益分析	258
8.3 综合效益分析	258
8.4 环境经济效益分析结论	259
9. 环境管理与监测计划	261
9.1 环境管理	261
9.2 企业环境信息披露	265
9.3 污染物排放清单	266
9.4 生态环境监测	266
9.5 环保设施“三同时”验收	268
10. 结论	272
10.1 建设项目情况	272

10.2 产业政策、选址符合性	272
10.3 环境质量现状	273
10.4 污染物排放情况	275
10.5 主要环境影响	275
10.6 环境保护措施	278
10.7 公众意见采纳情况	279
10.8 环境影响经济损益分析	279
10.9 环境管理与监测计划	279
10.11 项目可行性结论	280

1. 概述

1.1 建设项目特点

中国石油化工股份有限公司西北油田分公司（以下简称“西北油田分公司”）是中国石化上游第二大原油生产企业，总部设在自治区首府乌鲁木齐市，油田主体位于新疆维吾尔自治区阿克苏地区和巴音郭楞蒙古自治州境内，部分油田位于和田地区。根据《关于〈中国石油化工股份有限公司西北油田分公司“十四五”规划环境影响报告书〉的审查意见》（新环审〔2022〕147号），中国石油化工股份有限公司西北油田分公司“十四五”规划期间实施23个探矿权，面积约为7.825万平方千米；12个采矿权，面积约为0.565万平方千米。

采油三厂原油装卸站隐患治理工程（以下简称“本项目”），位于阿克苏地区库车市境内，地处塔河油田10区、塔河油田8区，西北部距库车市约85km，由采油三厂管辖。塔河油田S86卸油站位于三号联西北方向1.33km，该站主要担负8区、10区、12区、托甫台区无集输管线单井原油采出液的卸油任务，2025年平均卸油量约350m³/d，最大日卸油量约900m³/d。TK835稀油装车站位于三号联东南方向0.4km，主要负责把三号联来掺稀油，装车拉运至无掺稀管线的偏远单井，以供掺稀生产作业，平均日稀油装车量约120m³/d。TH10445油气分输站位于塔河油田10区块内，主要为缓解TH10434混输泵站运行压力而建。

目前，S86卸油站及TK835稀油装车站均运行已有20年，部分设备运行时间长腐蚀严重，存在严重的安全生产隐患及潜在环保问题。随着10区油气产量的增加，TH10445站现有油气分离缓冲罐已不能满足现场生产负荷要求。因此，为进一步强化TH10445站油气分离缓冲能力，降低8区卸油站系统运行风险，保障站场安全稳定运行，西北油田分公司采油三厂拟在塔河油田实施“采油三厂原油装卸站隐患治理工程”。

本项目主要建设内容为：①拆除TK835站装油流程，调整至S86卸油站。S86卸油站流程改造：新建稀油定量密闭装车撬2座，已建地罐及泵房位置填平强夯，站内迁建3座85m³外输泵（1座稀油+2座稠油），新建3座100m³缓冲分离器、6座原油卸油鹤管、3座50m³卸油泵、1座联合泵房、1座辅助生产厂房、1座装车

棚，新建 1 座火炬放空系统（含火炬分液罐橇及 1 座放空火炬橇），新建 3 座采出水装车橇，对站内已建道路、辅助生产区及加热炉区进行重新规划；②新建三号联稀油至 S86 卸油站稀油管线 1.28km，S86 站外新建采出水管线 33 米，配套三号联站内稀油管线切改 1 项；③TH10445 站新建油气分离缓冲罐 1 座，配套建设站内管线；④配套电气、自控、通信、结构、建筑、道路、消防等公用工程。

1.2 环境影响评价的工作过程

拟建工程均位于西北油田分公司塔河油田已开发油气田范围内，拟建稀油管线工程穿越国家二级公益林，为涉及敏感区的陆地石油天然气开采项目。根据《新疆维吾尔自治区水土保持条例》（2019）4 号文，本项目所在地库车市属于塔里木河流域水土流失重点治理区，涉及《建设项目环境影响评价分类管理名录》（2021 年）第三条中的环境敏感区。

根据《中华人民共和国环境影响评价法》《国务院关于修改〈建设项目环境保护管理条例〉的决定》以及《建设项目环境影响评价分类管理名录》（2021 年），本项目属于分类管理名录“五 石油和天然气开采业 07 陆地石油开采 0711”中的“涉及环境敏感区的（含内部集输管道建设）”，应编制环境影响报告书。

2025 年 12 月 26 日，中国石油化工股份有限公司西北油田分公司采油三厂（以下简称“建设单位”）委托新疆天合环境技术咨询有限公司（以下简称“天合公司”）承担本项目的环评工作（见附件 1）。

天合公司接受环评委托后，在建设单位的协助下，按照环境影响评价的相关技术导则及有关工作程序，组织专业人员，对项目区现场实地踏勘、开展现状调查工作、收集资料及其他支撑性文件资料，对建设项目进行工程分析，根据各环境要素的评价等级对各要素环境影响进行预测和评价，提出环境保护措施并进行经济技术论证。受天合公司委托，新疆中测测试有限责任公司于 2026 年 1 月对本项目评价区域声环境、大气环境和土壤环境质量现状进行了监测。根据监测结果，结合项目组所收集到的相关文件、资料，利用软件预测等手段，对工程施工和运营过程中各环境要素所产生的环境影响进行分析、预测和评价，并提出污染防治、生态保护及风险防控措施，论证环保设施的可行性等。

在以上基础上，天合公司编制完成了《采油三厂原油装卸站隐患治理工程环境

影响报告书》（以下简称“报告书”）。环境影响评价的工作程序见图 1.2-1。

报告书经生态环境主管部门批准后，可以作为本项目施工期、运营期、退役期的环境保护管理依据。

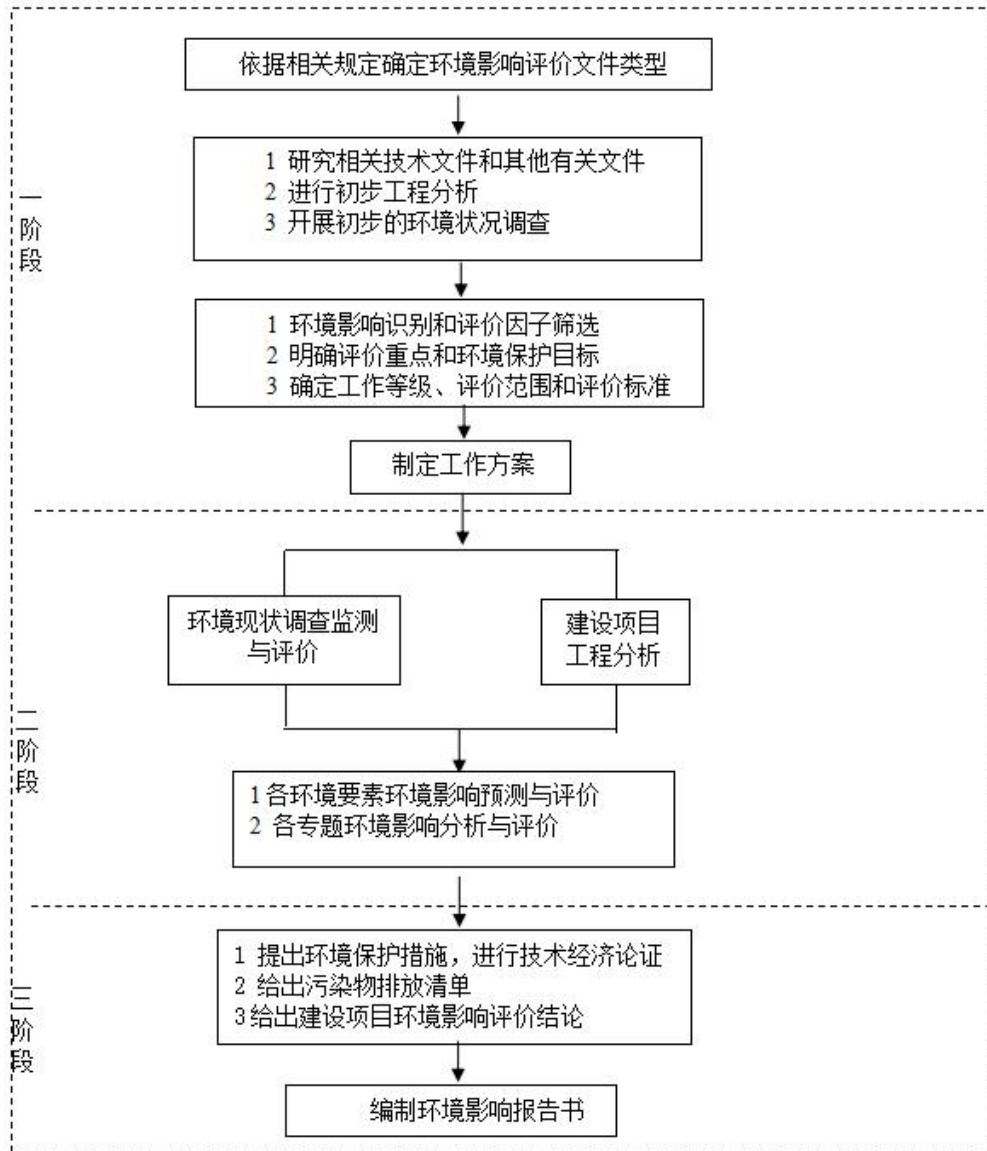


图 1.2-1 评价工作程序图 (HJ349-2023)

1.3 分析判定相关情况

(1) 产业政策符合性判定结论

拟建工程属于陆地石油天然气开采项目，根据《产业结构调整指导目录（2024 年本）》，“第一类鼓励类”：“七、石油天然气”中“1. 石油天然气开采：常规石油、天然气勘探与开采，页岩气、页岩油、致密油（气）、油砂、天然气水合物等非常规资源勘探开发”，属鼓励类项目，本项目的建设符合国家当前产业政策要求。

（2）政策、法规符合性分析

本项目符合《石油天然气开采业污染防治技术政策》《新疆维吾尔自治区大气污染防治条例》《关于进一步加强石油天然气行业环境影响评价管理的通知》（环办环评函〔2019〕910号）等相关政策、法律法规相关要求。

（3）规划符合性判定结论

本项目位于阿克苏地区库车市，在西北油田分公司塔河油田矿权范围内，符合《新疆维吾尔自治区国土空间规划（2021-2035年）》《新疆维吾尔自治区国民经济和社会发展第十四个五年规划和2035年远景目标纲要》《阿克苏地区国民经济和社会发展第十四个五年规划和2035年远景目标纲要》《中国石油化工股份有限公司西北油田分公司“十四五”规划》的相关要求。

（4）选址合理性分析判定结论

根据现场调查，本项目选址符合生态环境分区管控要求，不涉及法律法规明令禁止建设的区域，不占用生态保护红线。远离居民集中区、医院、学校等环境敏感区。项目建成后所在区域的环境功能不会降低，对环境的影响属于可接受的范围，选址、选线基本合理。

（5）生态环境分区管控符合性判定结论

根据《阿克苏地区生态环境分区管控方案（2023年版）》（阿地环字〔2024〕32号），本项目所在区域属于库车市一般管控单元（环境管控单元编码：ZH65290230001），拟建工程不占用生态保护红线和永久基本农田。

工程区土壤、噪声可以达到功能区要求；环境空气质量属于非达标区，超标原因主要是由于当地气候条件干燥、自然扬尘较多等。本项目运营期采用密闭集输工艺，加强设备管理，从源头减少泄漏产生的无组织废气；废水、固废处置措施得当；正常状况下不会造成土壤环境质量超标，不会增加土壤环境风险；水资源消耗、土地资源、能源消耗等均能够达到自治区下达的总量和强度控制目标；满足生态环境准入清单中空间布局约束、污染物排放管控、环境风险管控及资源利用效率的相关要求，符合生态环境分区管控动态更新成果要求。

1.4 关注的主要环境问题和环境影响

本项目重点关注施工期的生态环境问题以及生态恢复措施，施工期产生的扬尘、

运输车辆尾气、焊接烟尘、试压废水、生活污水、施工废料、生活垃圾和含油污泥等污染问题；运营期站场无组织挥发的非甲烷总烃、硫化氢，含油污泥、废机油、废润滑油、废机油桶和粘油杂物等对环境产生的影响。

本项目环境影响主要来源于站场改扩建、集输管线建设等工艺过程，环境影响包括施工期、运营期、退役期污染物排放造成的环境污染和占地及施工造成的生态影响。根据资料收集和现场调查，本项目不占用依法划定的自然保护区、饮用水源保护区、风景名胜区、森林公园和生态保护红线。重点保护目标是：评价范围内分布的重要物种、区域重要保护动物、水土流失重点治理区和重点公益林。

1.5 环境影响评价的主要结论

本项目属于《产业结构调整指导目录（2024 年本）》中“鼓励类”项目，符合国家产业政策；符合《新疆维吾尔自治区大气污染防治条例》《石油天然气开采业污染防治技术政策》等法规和政策要求；符合《新疆维吾尔自治区国民经济和社会发展的第十四个五年规划和 2035 年远景目标纲要》《新疆生态环境保护“十四五”规划》《新疆维吾尔自治区主体功能区规划》《西北油田分公司“十四五”发展规划》等要求；项目不涉及自然保护区、饮用水源保护区、风景名胜区、森林公园等环境敏感区，不涉及生态保护红线，部分管线工程占用国家二级公益林；项目符合生态环境分区管控的要求。西北油田分公司采油三厂按照《环境影响评价公众参与办法》，在本项目环评过程中开展了公众参与调查，至信息公告的截止日期没有收到相关反馈信息。

评价认为：只要在施工期、运营期、退役期认真落实各项污染防治措施、生态修复措施、风险防范措施及应急措施，各项污染物均能够做到达标排放，其生态破坏可有效降低，环境风险可以接受，从环境保护角度看，本项目选址选线合理，建设从生态环境影响的角度是可行的。

2. 总则

2.1 编制依据

2.1.1 环境保护法律

环境保护法律一览表见表 2.1-1。

表 2.1-1 环境保护法律一览表

序号	依据名称	会议、主席令、文号	实施时间
1	中华人民共和国环境保护法（2014 年修订）	12 届人大第 8 次会议	2015-01-01
2	中华人民共和国环境影响评价法（2018 年修正）	13 届人大第 7 次会议	2018-12-29
3	中华人民共和国大气污染防治法（2018 年修正）	13 届人大第 6 次会议	2018-10-26
4	中华人民共和国水污染防治法（2017 年修正）	12 届人大第 28 次会议	2017-06-27
5	中华人民共和国噪声污染防治法（2021 年修正）	13 届人大第 32 次会议	2022-06-05
6	中华人民共和国固体废物污染环境防治法（2020 年修订）	13 届人大第 17 次会议	2020-09-01
7	中华人民共和国土壤污染防治法	15 届人大第 5 次会议	2019-01-01
8	中华人民共和国水法（2016 年修正）	12 届人大第 21 次会议	2016-07-02
9	中华人民共和国草原法（2021 年修正）	13 届人大第 28 次会议	2021-04-29
10	中华人民共和国水土保持法（2010 年修订）	11 届人大第 18 次会议	2011-03-01
11	中华人民共和国清洁生产促进法（2012 年修正）	11 届人大第 25 次会议	2012-07-01
12	中华人民共和国节约能源法（2016 年修正）	12 届人大第 21 次会议	2016-07-02
13	中华人民共和国土地管理法（2019 年修订）	13 届人大第 12 次会议	2020-01-01
14	中华人民共和国防洪法（2016 年修正）	12 届人大第 21 次会议	2016-07-02
15	中华人民共和国野生动物保护法（2023 年修正）	13 届人大第 38 次会议	2023-05-01
16	中华人民共和国石油天然气管道保护法	11 届人大 15 次会议	2010-10-01
17	中华人民共和国突发事件应对法（2024 年修订）	14 届人大第 10 次会议	2024-11-01
18	中华人民共和国防沙治沙法（2018 年修正）	13 届人大第 6 次会议	2018-10-26
19	中华人民共和国安全生产法（2021 年修正）	13 届人大第 29 次会议	2021-09-01
20	中华人民共和国矿产资源法（2024 年修正）	14 届人大 12 次会议	2025-07-01

2.1.2 环境保护法规、规章

表 2.1-2 环境保护法规、规章一览表

序号	依据名称	会议、主席令、文号	实施时间
一	行政法规与国务院发布的规范性文件		
1	建设项目环境保护管理条例（2017 年修正）	国务院令 682 号	2017-10-01
2	中华人民共和国野生植物保护条例（2017 年修正）	国务院令 687 号	2017-10-07
3	危险化学品安全管理条例（2013 年修正）	国务院令 645 号	2013-12-07
4	中华人民共和国土地管理法实施条例（2021 年修订）	国务院令 第 743 号	2021-09-01
5	国务院关于印发水污染防治行动计划的通知	国发〔2015〕17 号	2015-04-02
6	国务院关于印发空气质量持续改善行动计划的通知	国发〔2023〕24 号	2023-11-30
7	国务院关于印发土壤污染防治行动计划的通知	国发〔2016〕31 号	2016-05-28
8	中共中央、国务院关于全面加强生态环境保护坚决打好污染防治攻坚战的意见	中发〔2018〕17 号	2018-06-16
9	中华人民共和国森林法实施条例	国务院令 第 278 号	2018-03-19
10	国务院关于加强环境保护重点工作的意见	国发〔2012〕35 号	2011-10-17
11	排污许可管理条例	国务院令 第 736 号	2021-03-01
12	中共中央 国务院关于深入打好污染防治攻坚战的意见	国务院〔2021〕32 号	2021-11-02
13	地下水管理条例	中华人民共和国国务院令 第 748 号公布	2021-12-01
14	中华人民共和国土地管理法实施条例（2021 年修订）	国务院令 第 743 号	2021-09-01
15	中华人民共和国陆生野生动物保护实施条例（2016 年修正）	国务院令 第 666 号	2016-02-06
16	突发事件应急预案管理办法	国办发〔2024〕5 号	2024-01-31
17	国务院关于印发〈空气质量持续改善行动计划〉的通知	国发〔2023〕24 号	2023-12-07
18	中共中央办公厅、国务院办公厅关于加强生态环境分区管控的意见	——	2024-03-06
二	部门规章与部门发布的规范性文件		
1	建设项目环境影响评价分类管理名录（2021 年版）	生态环境部令 第 16 号	2021-01-01
2	环境影响评价公众参与办法	生态环境部令 第 4 号	2019-01-01
3	关于印发《企业事业单位突发环境事件应急预案备案管理办法（试行）》的通知	环发〔2015〕4 号	2015-01-08
4	国家危险废物名录（2025 年版）	生态环境部、国家发展和改革委员会、公安部、交通运输部、国家卫生健康	2025-01-01

		委员会令第 36 号公布	
5	产业结构调整指导目录（2024 年本）	国家发展和改革委员会令第 7 号	2024-02-01
6	关于进一步加强环境影响评价管理防范环境风险的通知	环发〔2012〕77 号	2012-07-03
7	关于加强西部地区环境影响评价工作的通知	环发〔2011〕150 号	2011-12-29
8	关于切实加强风险防范严格环境影响评价管理的通知	环发〔2012〕98 号	2012-08-07
9	关于加强国家重点生态功能区环境保护和管理的意见	环发〔2013〕16 号	2013-01-22
10	关于强化建设项目环境影响评价事中事后监管的实施意见	环环评〔2018〕11 号	2018-01-25
11	关于印发地下水污染防治实施方案的通知	环土壤〔2019〕25 号	2019-03-28
12	关于进一步加强石油天然气行业环境影响评价管理的通知	环办环评函〔2019〕910 号	2019-12-13
13	关于印发《生态保护红线划定指南》的通知	环办生态〔2017〕48 号	2017-05-27
14	石油天然气开采业污染防治技术政策	环保部公告 2012 年第 18 号	2012-03-17
15	关于做好沙区开发建设项目环评中防沙治沙内容评价工作的意见	林沙发〔2013〕136 号	2013-09-01
16	危险废物转移管理办法	生态环境部 公安部 交通运输部 23 号令	2021-11-30
17	建设项目危险废物环境影响评价技术指南	生态环境部公告 2017 年第 43 号	2017-10-01
18	危险废物环境管理指南 陆上石油天然气开采	生态环境部公告 2021 年第 74 号	2021-12-21
19	关于在南疆四地州深度贫困地区实施《环境影响评价技术导则 大气环境（HJ2.2-2018）》差别化政策有关事宜的复函	环办环评函〔2019〕590 号	2019-06-30
20	危险废物排除管理清单（2021 年版）	生态环境部公告 2021 年第 66 号	2021-12-03
21	挥发性有机物（VOCs）污染防治技术政策	生态环境部公告 2013 年第 31 号	2013-05-24
22	关于加快解决当前挥发性有机物治理突出问题的通知	环大气〔2021〕65 号	2021-08-04
23	石油和天然气开采行业清洁生产评价体系指标（试行）	国家发展改革委公告 2009 第 3 号	2009-02-19
24	国家重点保护野生植物名录（2021 年）	国家林业和草原局 农业农村部公告 2021 年第 15	2021-09-07

		号	
25	国家重点保护野生动物名录	国家林业和草原局 农业农村部公告 2021 年第 3 号	2021-02-05
26	关于印发《建设项目环境影响评价政府信息公开指南（试行）》的通知	环办〔2013〕103 号	2014-01-01
27	关于发布《建设项目竣工环境保护验收暂行办法》的公告	国环规环评〔2017〕4 号	2017-11-20
28	突发环境事件应急管理办法	环境保护部令第 34 号	2015-06-05
29	关于规范临时用地管理的通知	自然资规〔2021〕2 号	2021-11-04
30	自然资源部 生态环境部 国家林业和草原局关于加强生态保护红线管理的通知（试行）	自然资发〔2022〕142 号	2022-08-16
31	关于划定并严守生态保护红线的若干意见	中共中央办公厅、国务院办公厅	2017-02-07
三	地方性法规及通知		
1	新疆维吾尔自治区环境保护条例（2018 年修正）	自治区 13 届人大第 6 次会议	2018-09-21
2	新疆维吾尔自治区野生植物保护条例（2018 年修正）	自治区 13 届人大第 6 次会议	2018-09-21
3	关于以改善环境质量为核心加强环境影响评价管理的通知	环环评〔2016〕150 号	2016-10-27
4	新疆维吾尔自治区大气污染防治条例	自治区 13 届人大第 7 次会议	2019-01-01
5	新疆维吾尔自治区地下水资源管理条例（2017 年修订）	自治区 12 届人大第 29 次会议	2017-07-01
6	关于《排放源统计调查产排污核算方法和系数手册》	生态环境部公告 2021 年第 24 号	2021-06-11
7	新疆维吾尔自治区重点保护野生植物名录	新政发〔2023〕63 号	2023-12-29
8	新疆维吾尔自治区重点保护野生动物名录（修订）	新政发〔2022〕75 号	2022-09-18
9	新疆国家重点保护野生动物名录	新疆维吾尔自治区林业和草原局	2021-07-28
10	新疆国家重点保护野生植物名录	新疆维吾尔自治区林业和草原局与农业农村厅	2022-03-09
11	新疆生态功能区划	新政函〔2005〕96 号	2005-07-14
12	关于印发新疆维吾尔自治区大气污染防治行动计划实施方案的通知	新政发〔2014〕35 号	2014-04-17
13	关于印发新疆维吾尔自治区水污染防治工作方案的 通知	新政发〔2016〕21 号	2016-01-29

14	关于印发新疆维吾尔自治区土壤污染防治工作方案的通知	新政发〔2017〕25号	2017-03-01
15	新疆维吾尔自治区重点行业生态环境准入条件（2024年）	新环发〔2024〕93号	2024-06-09
16	转发《关于强化建设项目环境影响评价事中事后监管的实施意见》	新环办发〔2018〕80号	2018-03-27
17	关于进一步加强和规范油气田开发项目环境保护管理工作的通知	新环发〔2018〕133号	2018-09-06
18	关于含油污泥处置有关事宜的通知	新环办发〔2018〕20号	2018-12-20
19	自治区党委、自治区人民政府印发《关于全面加强生态环境保护坚决打好污染防治攻坚战实施方案》的通知	新党发〔2018〕23号	2018-09-04
20	转发《关于进一步加强石油天然气行业环境影响评价管理的通知》的通知	新环评价发〔2020〕142号	2020-07-29
21	关于加强建设项目环境影响后评价管理的通知	新环环评发〔2020〕162号	2020-09-11
22	关于加强沙区建设项目环境影响评价工作的通知	新环环评发〔2020〕138号	2020-09-04
23	新疆维吾尔自治区实施〈中华人民共和国水土保持法〉办法	2013年7月31日修订	2013-10-01
24	新疆维吾尔自治区主体功能区规划	自治区发展和改革委员会	2012-10
25	新疆维吾尔自治区国土空间规划（2021—2035年）	国函〔2024〕70号	2024-05-17
26	新疆维吾尔自治区生态环境分区管控动态更新成果	新环环评发〔2024〕157号	2024-11-15
27	关于印发《新疆维吾尔自治区七大片区“三线一单”生态环境分区管控要求》（2021年版）的通知	新环环评发〔2021〕162号	2021-07-26
28	阿克苏地区生态环境分区管控方案（2023年版）	阿地环字〔2024〕32号	2024-10-28
29	关于《中国石油天然气股份有限公司塔里木油田分公司“十四五”规划环境影响报告书》的审查意见	新环审〔2022〕147号	2022-07-25
30	新疆维吾尔自治区建设项目使用林地审核审批管理办法（试行）	新林资字〔2015〕497号	2015-01-01
31	关于在南疆五地州实施建设项目大气主要污染物和重金属削减指标差别化政策的通知	新环办环评〔2024〕20号	2024-03-25
32	新疆维吾尔自治区实施《中华人民共和国防沙治沙法》办法	自治区14届人大第16次会议	2025-01-01
33	新疆维吾尔自治区自然资源厅、生态环境厅、林业和草原局关于加强自治区生态保护红线管理的通知（试行）	新自然资发〔2024〕56号	2024-04-17

34	新疆维吾尔自治区 2025 年空气质量持续改善行动实施方案	新政办发〔2024〕58 号	2024-12-10
----	-------------------------------	----------------	------------

2.1.3 环境保护技术规范

环境保护技术规范见表 2.1-3。

表 2.1-3 环境保护技术规范一览表

序号	依据名称	标准号	实施时间
1	建设项目环境影响评价技术导则 总纲	HJ2.1-2016	2017-01-01
2	环境影响评价技术导则 大气环境	HJ2.2-2018	2018-12-01
3	环境影响评价技术导则 地表水环境	HJ2.3-2018	2019-03-01
4	环境影响评价技术导则 声环境	HJ2.4-2021	2022-07-01
5	环境影响评价技术导则 生态影响	HJ19-2022	2022-07-01
6	环境影响评价技术导则 地下水环境	HJ610-2016	2016-01-07
7	环境影响评价技术导则 陆地石油天然气开发建设项目	HJ349-2023	2024-01-01
8	建设项目环境风险评价技术导则	HJ169-2018	2019-03-01
9	环境影响评价技术导则 土壤影响（试行）	HJ964-2018	2019-07-01
10	水土保持综合治理技术规范	GB/T16453.1~6-2008	2009-02-01
11	开发建设项目水土保持技术标准	GB50433-2018	2019-04-01
12	危险化学品重大危险源辨识	GB18218-2018	2018-11-19
13	危险废物收集 贮存 运输技术规范	HJ 2025-2012	2013-03-01
14	石油天然气工业健康、安全与环境管理体系	SY/T6276-2014	2015-03-01
15	石油化工企业环境保护设计规范	SH/T3024-2017	2018-01-01
16	危险废物贮存污染控制标准	GB18597-2023	2023-02-03
17	油气田含油污泥综合利用污染控制要求	DB 65/T 3998-2017	2017-05-30
18	碎屑岩油藏注水水质指标技术要求及分析方法	SY/T5329-2022	2022-11-04
19	陆上石油天然气开采含油污泥资源化综合利用及污染控制技术要求	SY/T301-2016	2017-05-01
20	陆上石油天然气开采业绿色矿山建设规范	DZ/T0317-2018	2018-10-01
21	油田注水工程设计规范	GB50391-2014	2015-05-01
22	石油天然气工业套管和油管的维护和使用	GB/T 17745-2011	2011-10-01
23	石油化工工程防渗技术规范	GB/T 50934	2014-06-01
24	油田注水工程施工技术规范	SY/T 4122-2020	2021-02-01
25	陆上石油天然气生态环境保护推荐做法	SY/T6628-2005	2005-11-01
26	废弃井及长停井处置指南	SY/T6646-2017	2018-03-01

27	生物多样性观测技术导则	HJ710.1~13-2014	2015-01-01
28	污染源源强核算技术指南 准则	HJ884-2018	2018-03-17
29	排污单位自行监测技术指南 陆上石油天然气开采工业	HJ1248-2022	2022-07-01
30	石油天然气项目土地复垦与生态修复技术规范	GBT/43936-2024	2024-08-01
31	陆上油气田采出水地下注入环境保护技术规范	SY/T7784--2024	2025-03-24

2.1.4 相关文件及技术资料

- （1）采油三厂原油装卸站隐患治理工程环境影响评价委托书，中国石油化工股份有限公司西北油田分公司；
- （2）采油三厂原油装卸站隐患治理工程相关资料，中国石油化工股份有限公司西北油田分公司。

2.2 评价目的与原则

2.2.1 评价目的

- （1）通过实地调查和现状监测，了解项目所在区域的自然环境、社会环境和经济状况、自然资源及土地利用情况，掌握项目所在区域的环境质量和生态环境现状。
- （2）通过工程分析，明确本项目各个生产阶段的主要污染源、污染物种类、排放强度，分析环境污染的影响特征，预测和评价本项目施工期、运营期以及服役期满后对环境的影响程度，并提出应采取的污染防治和生态保护措施；分析论证施工期对自然资源的破坏程度。
- （3）评述拟采取的环境保护措施的可性性、合理性及清洁生产水平，并针对存在的问题，提出各个生产阶段不同的、有针对性的、切实可行的环保措施和建议。
- （4）评价本项目与国家产业政策、区域总体发展规划、清洁生产、达标排放和污染物排放总量控制的符合性。

通过上述评价，论证项目对环境方面的可行性，给出环境影响评价结论，为本项目的设计、施工、验收及建成投产后的环境管理提供技术依据，为生态环境主管部门提供决策依据。

2.2.2 评价原则

- （1）依法评价

贯彻执行我国环境保护相关法律法规、标准、政策和规划等，优化本项目建设，服务环境管理。

(2) 科学评价

规范环境影响评价方法，科学分析本项目建设对环境质量的影响。

(3) 突出重点

根据建设项目的工程内容及其特点，明确与环境要素间的作用效应关系，根据规划环境影响评价结论和审查意见，充分利用符合时效的数据资料及成果，对建设项目主要环境影响予以重点分析和评价。

2.3 环境影响因素识别和评价因子筛选

2.3.1 环境影响因素识别

结合项目特征，工程建设对环境的影响可分为施工期、运营期、退役期影响。

(1) 施工期

施工期的环境影响主要表现为生态影响，主要为地面设施建设，如平整场地、管线及站场建设等活动，将对生态环境产生一定不利影响，主要体现在占用土地及破坏土壤、地表植被等。

根据工程实际情况，结合工程区域的自然环境特征，采用矩阵法对项目施工期间产生的影响进行识别，具体见表 2.3-1。

表 2.3-1 施工期环境影响因素识别

环境要素	施工期影响因素				
	占地	废气	废水	固体废物	噪声
		施工机械及车辆废气、施工扬尘、焊接烟尘等	生活污水、管道试压废水	生活垃圾、施工废料、施工土石方、清罐底泥	施工机械及车辆等噪声
环境空气	/	-S	/	/	/
地表水	/	/	-S	-S	/
地下水	/	/	-S	-S	/
声环境	/	/	/	/	-S
土壤	-L	/	-S	-S	/
生态	-S	-S	/	-S	/

注：“-”：不利影响；“+”：有利影响；L：长期影响；S：短期影响；A：显著影响；空白：

表示此项环境因子不存在或与工程活动无关。

(2) 运营期

本项目运营期环境影响主要为站场产生的污染物排放对环境造成的不利影响，这种影响是长期的。运营期事故状态的环境影响包括集输管线、站场发生原油、天然气和硫化氢泄漏，发生火灾、爆炸等事故对周围环境和人员的影响，而且影响贯穿于整个生产期。工程运营期产生的环境影响识别矩阵见表 2.3-2。

表 2.3-2 运营期环境影响因素识别

环境要素	运营期影响因素				
	废气	废水	固体废物	噪声	风险
	管道及设备动静密封点泄漏的无组织挥发废气	生产废水	废润滑油、废机油、废机油桶、粘油杂物	站场设备运行	站场设备、集输管线泄漏等
环境空气	-L	/	/	/	-SA
地表水	/	/	/	/	/
地下水	/	-S	-S	/	-SA
声环境	/	/	/	-L	/
土壤	/	-S	-S	/	-SA
生态	/	/	-S	/	-SA

注：“-”：不利影响；“+”：有利影响；L：长期影响；S：短期影响；A：显著影响；空白：表示此项环境因子不存在或与工程活动无关。

(3) 退役期

退役期主要是地表设施拆除等施工活动对环境的影响，施工活动将造成一定程度的水土流失，以及拆除生产设施过程中产生的落地油对土壤环境的影响等。退役期环境影响因素识别及筛选见表 2.3-3。

表 2.3-3 退役期环境影响因素识别

环境要素	退役期影响因素				
	废气	废水	噪声	固体废物	风险
	施工扬尘、施工机械及车辆废气等	施工废水	施工机械及车辆噪声	落地油、建筑垃圾等	泄漏、火灾等
环境空气	-S	/	/	/	-SA
地表水	/	/	/	/	-SA

地下水	/	-S	/	-S	-SA
声环境	/	/	-S	/	/
土壤	/	-S	/	-S	-SA
植被及动物	-S	/	-S	/	-SA

注：“-”：不利影响；“+”：有利影响；L：长期影响；S：短期影响；A：显著影响；空白：表示此项环境因子不存在或与工程活动无关。

2.3.2 评价因子

根据《环境影响评价技术导则 陆地石油天然气开发建设项目》（HJ349-2023），本项目评价因子见表 2.3-4。

表 2.3-4 评价因子一览表

环境要素 \ 单项工	时期	大气	地表水	地下水	土壤	生态	噪声
现状调查		PM ₁₀ 、 PM _{2.5} 、 SO ₂ 、 NO ₂ 、 CO、O ₃ 、 NMHC、 H ₂ S	/	pH、水位埋深、井深、K ⁺ 、 Na ⁺ 、Ca ²⁺ 、Mg ²⁺ 、CO ₃ ²⁻ 、 HCO ₃ ⁻ 、Cl ⁻ 、SO ₄ ²⁻ 、氨氮、 硝酸盐、亚硝酸盐、挥发性 酚类、氰化物、砷、汞、六 价铬、总硬度、铅、氟、镉、 铁、锰、溶解性总固体、高 锰酸盐指数、总大肠菌群、 细菌总数、石油类、硫化物	占地范围内：《土壤环境质量 建设用地土壤污染风险管控标 准（试行）》（GB36600-2018） 中表 1 第二类用地中 45 项基本 项目 +pH、全盐量、石油烃 （C ₁₀ ~C ₄₀ ）； 占地范围外：石油烃（C ₁₀ -C ₄₀ ）、 铅、总铬、汞、砷、铜、锌、 镉、镍；其他：理化性质、含 盐量等调查。	A.调查评价范围内的植物区 系、植被类型；动物区系、物 种组成及分布特征；生态系统 的类型、特征；重要野生动植 物等。 B.调查生态敏感区的主要保护 对象、功能区划、保护要求。 C.调查区域存在的主要生态问 题。	等效连续 A 声级（Leq）
油气集输 工程	施工期	颗粒物、 CmHn	废水综合 利用不外 排的可行 性和可靠 性	耗氧量、氨氮、石油类等	/	地表扰动面积及类型、植被覆 盖度、生物量损失、物种多样 性、生态系统完整性等	昼、夜间等 效声级 （Ld、Ln）
	运营期	NMHC、 H ₂ S			石油烃、盐分含量、pH	土壤肥力或林地立地条件、生 物多样性、生态系统完整性等	昼、夜间等 效声级 （Ld、Ln）

2.4 环境功能区划及评价标准

2.4.1 环境功能区划

2.4.1.1 生态功能区划

根据《新疆生态功能区划》，本项目位于塔里木盆地暖温荒漠及绿洲农业生态区（IV）、塔里木盆地西部、北部荒漠及绿洲农业生态亚区（IV₁）、塔里木河上中游乔灌木及胡杨林保护生态功能区（59）。

2.4.1.2 地下水环境功能区划

根据《地下水质量标准》（GB/T14848-2017）中地下水分类标准，该区域地下水按III类功能区。

2.4.1.3 地表水环境功能区划

工程所在区域周边无地表水体，故不对区域内地表水进行现状调查。

2.4.1.4 环境空气功能区划

根据《环境空气质量标准》（GB3095-2012）及修改单的要求，项目所在区域属于二类功能区。

2.4.1.5 声环境功能区划

项目区为油气田开发区，目前暂未进行声环境功能区划，根据《声环境质量标准》（GB3096-2008）要求，划定为2类声环境功能区。

2.4.2 环境质量标准

根据项目所在区域的自然环境特点，采用以下评价因子及环境标准。

（1）环境空气

环境空气质量评价中 SO₂、NO₂、PM_{2.5}、PM₁₀、CO、O₃ 六项指标执行《环境空气质量标准》（GB3095-2012）二级标准。对于未作出规定的 NMHC 参照执行《大气污染物综合排放标准详解》2000μg/m³ 的标准，H₂S 参考执行《环境影响评价技术导则 大气环境》（HJ2.2-2018）附录 D 中的 1h 平均浓度限值 10μg/m³。指标标准取值见表 2.4-1。

表 2.4-1 环境空气质量标准

序	评价因子	二级标准限值（μg/m ³ ）	标准来源
---	------	----------------------------	------

		年平均	24 小时平均	1 小时平均	
1	二氧化硫 (SO ₂)	60	150	500	《环境空气质量标准》 (GB3095-2012) 及修改单
2	二氧化氮 (NO ₂)	40	80	200	
3	细颗粒物 (PM _{2.5})	35	75	/	
4	可吸入颗粒物 (PM ₁₀)	70	150	/	
5	一氧化碳 (CO)	/	4000	10000	
6	臭氧 (O ₃)	/	160	200	
7	非甲烷总烃 (NMHC)	/	/	2000	参考《大气污染物综合排放标准》详解
8	H ₂ S	/	/	10	参考执行《环境影响评价技术导则 大气环境》(HJ2.2-2018)附录 D 中的 1h 平均浓度限值

(2) 水环境

工程所在区域周边无地表水体，故不对区域内地表水进行现状调查。

区域地下水执行《地下水质量标准》(GB/T14848-2017)的III类标准；石油类参照《地表水环境质量标准》(GB3838-2002)中的III类标准。具体标准值见表 2.4-2。

表 2.4-2 地下水质量标准值

序号	监测项目	标准值	序号	监测项目	标准值
1	色 (铂钴色度单位)	≤15	18	氨氮 (以 N 计) (mg/L)	≤0.50
2	嗅和味	无	19	硫化物 (mg/L)	≤0.02
3	浑浊度 (NTU)	≤3	20	钠 (mg/L)	≤200
4	肉眼可见物	无	21	总大肠菌群 (MPN/100mL 或 CFU/100mL)	≤3.0
5	pH (无量纲)	5.5≤pH<6.5	22	菌落总数 (CFU/mL)	≤100
6	总硬度 (以 CaCO ₃ 计) (mg/L)	≤450	23	亚硝酸盐 (以 N 计) (mg/L)	≤1.0
7	溶解性总固体	≤1000	24	硝酸盐 (以 N 计) (mg/L)	≤20.0
8	硫酸盐 (mg/L)	≤250	25	氰化物 (mg/L)	≤0.05
9	氯化物 (mg/L)	≤250	26	氟化物 (mg/L)	≤1.0
10	铁 (mg/L)	≤0.3	27	碘化物 (mg/L)	≤0.08
11	锰 (mg/L)	≤0.10	28	汞 (mg/L)	≤0.001
12	铜 (mg/L)	≤1.00	29	砷 (mg/L)	≤0.01

序号	监测项目	标准值	序号	监测项目	标准值
13	锌 (mg/L)	≤1.00	30	硒 (mg/L)	≤0.01
14	铝 (mg/L)	≤0.20	31	镉 (mg/L)	≤0.005
15	挥发性酚类 (以苯酚计) (mg/L)	≤0.002	32	铬 (六价) (mg/L)	≤0.05
16	阴离子表面活性剂 (mg/L)	≤0.3	33	铅 (mg/L)	≤0.01
17	耗氧量 (CODMn 法, 以 O ₂ 计) (mg/L)	≤3.0	34	石油类 (mg/L)	≤0.05

(3) 声环境

声环境执行《声环境质量标准》(GB3096-2008)中 2 类标准,即昼间 60dB (A),夜间 50dB (A)。

(3) 噪声

施工期噪声执行《建筑施工噪声排放标准》(GB12523-2025),即昼间 70dB (A),夜间 55dB (A);

运营期噪声执行《工业企业厂界环境噪声排放标准》(GB12348-2008)中 2 类标准即昼间 60dB (A),夜间 50dB (A)。噪声限值见表 2.4-6。

(4) 土壤环境

根据《土壤环境质量 建设用地土壤污染风险管控标准(试行)》(GB36600-2018),油田内地面工程、站场等建设用地为第二类用地,结合项目所在区域环境特征,本项目占地范围内执行《土壤环境质量 建设用地土壤污染风险管控标准(试行)》(GB36600-2018)表 1 第二类用地筛选值标准,见表 2.4-3;占地范围外执行《土壤环境质量 农用地土壤污染风险管控标准(试行)》(GB15618-2018)表 1 筛选值标准,根据监测结果,在监测期间,本项目区域土壤 $7.8 < \text{pH} < 8.19$,因此占地范围外土壤执行《土壤环境质量 农用地土壤污染风险管控标准(试行)》(GB15618-2018)表 1 中 $\text{pH} > 7.5$ 所列筛选值标准,见表 2.4-4。石油烃执行《土壤环境质量 建设用地土壤污染风险管控标准(试行)》(GB36600-2018)表 2 第二类用地筛选值标准。

表 2.4-3 《土壤环境质量建设用地土壤污染风险管控标准(试行)》表 1 筛选值标准

序号	监测项目	单位	标准值	序号	监测项目	单位	标准值
1	pH	无量纲	-	25	1,2,3-三氯丙烷	mg/kg	0.5

序号	监测项目	单位	标准值	序号	监测项目	单位	标准值
2	砷	mg/kg	60	26	氯乙烯	mg/kg	0.43
3	镉	mg/kg	65	27	苯	mg/kg	4
4	铬（六价）	mg/kg	5.7	28	氯苯	mg/kg	270
5	铜	mg/kg	18000	29	1,2-二氯苯	mg/kg	560
6	铅	mg/kg	800	30	1,4-二氯苯	mg/kg	20
7	汞	mg/kg	38	31	乙苯	mg/kg	28
8	镍	mg/kg	900	32	苯乙烯	mg/kg	1290
9	四氯化碳	mg/kg	2.8	33	甲苯	mg/kg	1200
10	氯仿	mg/kg	0.9	34	间二甲苯+对二甲苯	mg/kg	570
11	氯甲烷	mg/kg	37	35	邻二甲苯	mg/kg	640
12	1,1-二氯乙烷	mg/kg	9	36	硝基苯	mg/kg	76
13	1,2-二氯乙烷	mg/kg	5	37	苯胺	mg/kg	260
14	1,1-二氯乙烯	mg/kg	66	38	2-氯酚	mg/kg	2256
15	顺-1,2-二氯乙烯	mg/kg	596	39	苯并（a）蒽	mg/kg	15
16	反-1,2-二氯乙烯	mg/kg	54	40	苯并（a）芘	mg/kg	1.5
17	二氯甲烷	mg/kg	616	41	苯并（b）荧蒽	mg/kg	15
18	1,2-二氯乙烷	mg/kg	5	42	苯并（k）荧蒽	mg/kg	151
19	1,1,1,2-四氯乙烷	mg/kg	10	43	蒽	mg/kg	1293
20	1,1,2,2-四氯乙烷	mg/kg	6.8	44	二苯并（a、h）蒽	mg/kg	1.5
21	四氯乙烯	mg/kg	53	45	茚并（1、2、3-cd）芘	mg/kg	15
22	1,1,1-三氯乙烷	mg/kg	840	46	萘	mg/kg	70
23	1,1,2-三氯乙烷	mg/kg	2.8	47	石油烃	mg/kg	4500
24	三氯乙烯	mg/kg	2.8	/	/	/	/

表 2.4-4 《土壤环境质量 农用地土壤污染风险管控标准（试行）》表 1 风险筛选值

序号	检测项目	单位	筛选值（pH>7.5）
1	pH 值	无量纲	/
2	镉	mg/kg	0.6
3	（总）汞	mg/kg	3.4
4	（总）砷	mg/kg	25
5	铅	mg/kg	170
6	铬	mg/kg	250
7	铜	mg/kg	100

序号	检测项目	单位	筛选值 (pH>7.5)
8	镍	mg/kg	190
9	锌	mg/kg	300

2.4.3 污染物排放标准

(1) 废气

施工期颗粒物执行《大气污染物综合排放标准》(GB16297-1996)表2 无组织排放监控浓度限值要求。

运营期站场非甲烷总烃无组织排放执行《挥发性有机物无组织排放控制标准》(GB 37822-2019)；站场厂界非甲烷总烃无组织排放执行《陆上石油天然气开采工业污染物排放标准》(GB39728-2020)企业边界污染物控制要求；硫化氢执行《恶臭污染物排放标准》(GB14554-93)中新建项目二级标准。具体标准限值要求见表2.4-5。

表 2.4-5 大气污染物排放标准值

时段	污染物	项目	最高允许排放浓度 (mg/m ³)	标准来源
施工期	颗粒物	大气污染物综合排放标准	1.0	GB16297-1996
运营期	无组织	NMHC	企业边界污染物控制浓度	4.0
		挥发性有机物无组织排放控制标准	10 (1h 平均浓度值)	GB37822-2019
			30 (任意一次浓度值)	
	H ₂ S	厂界标准	0.06	GB14554-93

(2) 废水

施工期施工人员在采油三厂有住宿地，本项目施工区不设置施工营地，施工现场无生活污水产生。运营期工作人员由油田内部调剂，不新增工作人员，不新增生活污水。

项目施工期试压废水用于抑尘，运营期无生产废水产生。

(3) 噪声

施工期噪声执行《建筑施工噪声排放标准》(GB12523-2025)，即昼间 70dB (A)，夜间 55dB (A)；

运营期噪声执行《工业企业厂界环境噪声排放标准》(GB12348-2008)中2类标准即昼间 60dB (A)，夜间 50dB (A)。噪声限值见表 2.4-6。

表 2.4-6 环境噪声排放标准

标准来源	类别	噪声限值 dB (A)	
		昼间	夜间
《建筑施工噪声排放标准》(GB12523-2025)	/	70	55
《工业企业厂界环境噪声排放标准》(GB12348-2008)	/	60	50

(4) 固体废物

根据项目产生的各种固体废物的性质和去向,含油污泥满足《陆上石油天然气开采含油污泥资源化综合利用及污染控制技术要求》(SY/T7301-2016)相关要求及《关于含油污泥处置有关事宜的通知》(新环办发〔2018〕20号)要求、《危险废物环境管理指南陆上石油天然气开采》(生态环境部公告2021年第74号)要求;危险废物鉴别执行《危险废物鉴别标准》(GB5085.1~7),危险废物贮存执行《危险废物贮存污染控制标准》(GB18597-2023),危险废物的转移依照《危险废物转移管理办法》及《危险废物收集、贮存运输技术规范》(HJ2025-2012)进行监督和管理;一般工业固体废物贮存执行《一般工业固体废物贮存和填埋污染控制标准》(GB 18599-2020);生活垃圾执行《生活垃圾填埋场污染控制标准》(GB16889-2024)。

(5) 重大危险源识别标准

本项目涉及危险物质主要是原油、天然气和硫化氢,其具体风险性执行《危险化学品重大危险源辨识》(GB18218-2018)相关标准。

2.5 评价工作等级和评价范围

2.5.1 生态影响评价等级和评价范围

(1) 评价等级判定

本项目主要在 TH10445 站新建油气分离缓冲罐 1 座,拆除 TK835 稀油装车站装油流程搬迁至 S86 卸油站,对 S86 卸油站流程站内改造,新建三号联稀油至 S86 卸油站稀油管线 1.28km,新建 S86 站外采出水管线 33m,同时配套电气、自控、通信、结构、建筑、道路、消防等公用工程。拟建工程新增临时占地 0.7148hm²(0.007km²),不新增永久占地。根据《环境影响评价技术导则 生态影响》(HJ19-2022),判定等级如下:

表 2.5-1 生态环境评价等级判定

序	导则规定	本项目情况	评价等
---	------	-------	-----

号			级
1	a) 涉及国家公园、自然保护区、世界自然遗产、重要生境时, 评价等级为一级	不涉及	/
	b) 涉及自然公园时, 评价等级为二级	不涉及	/
	c) 涉及生态保护红线时, 评价等级不低于二级	不涉及	/
	d) 根据 HJ2.3 判断属于水文要素影响型且地表水评价等级不低于二级的建设项目, 生态影响评价等级不低于二级	地表水为三级 B	/
	e) 根据 HJ610、HJ964 判断地下水水位或土壤影响范围内分布有天然林、公益林、湿地等生态保护目标的建设项目, 生态影响评价等级不低于二级	新建稀油管线穿越国家二级公益林, 评价范围涉及地方公益林	二级
	f) 当工程占地规模大于 20km ² 时 (包括永久和临时占用陆域和水域), 评价等级不低于二级; 改扩建项目的占地范围以新增占地 (包括陆域和水域) 确定	本项目新增占地规模小于 20km ²	/
	g) 除本条 a)、b)、c)、d)、e)、f) 以外的情况, 评价等级为三级	/	/
	h) 当评价等级判定同时符合上述多种情况时, 应采用其中最高的评价等级	涉及 e)	二级
2	建设项目涉及经论证对保护生物多样性具有重要意义的区域时, 可适当上调评价等级	不涉及	/
3	建设项目同时涉及陆生、水生生态影响时, 可针对陆生生态、水生生态分别判定评价等级	不涉及	/
4	在矿山开采可能导致矿区土地利用类型明显改变, 或拦河闸坝建设可能明显改变水文情势等情况下, 评价等级应上调一级	不涉及	/
5	线性工程可分段确定评价等级。线性工程地下穿越或地表跨越生态敏感区, 在生态敏感区范围内无永久、临时占地时, 评价等级可下调一级	不涉及	/
6	涉海工程评价等级判定参照 GB/T19485	不涉及	/

由上表可见, 本项目生态环境影响评价工作等级确定为二级。

(2) 评价范围确定

根据《环境影响评价技术导则 生态影响》(HJ19-2022) 及《陆地石油天然气开发建设项目环境影响评价技术导则》(HJ349-2023), 本项目以新建管线两侧外延 300m, 同时管线工程穿越重点公益林段以线路穿越段向两端外延 1km、线路中心线向两侧外延 1km 为评价范围。生态评价范围见图 2.5-1。

2.5.2 地下水环境影响评价等级和评价范围

(1) 建设项目类别

本项目属于石油开采项目, 根据《环境影响评价技术导则 地下水环境》(HJ610-2016)附录 A 和《环境影响评价技术导则 陆地石油天然气开发建设项目》(HJ 349-2023) 判断, 本次站场改扩建工程属于 I 类项目, 新建稀油管线和采出水

管线工程属于II类项目。

(2) 地下水环境敏感程度

根据《环境影响评价技术导则地下水环境》（HJ610-2016）中的评价工作等级划分，建设项目的地下水环境敏感程度可分为敏感、较敏感，不敏感三级，分级原则见表 2.5-2，评价工作等级分级表见表 2.5-3。

表 2.5-2 地下水环境敏感程度分级表

敏感程度	地下水环境敏感特征
敏感	集中式饮用水水源（包括已建成的在用、备用、应急水源，在建和规划的饮用水水源）准保护区；除集中式饮用水水源以外的国家或地方政府设定的与地下水环境相关的其他保护区，如热水、矿泉水、温泉等特殊地下水资源保护区
较敏感	集中式饮用水水源（包括已建成的在用、备用、应急水源，在建和规划的饮用水水源）准保护区以外的补给径流区；未划定准保护区的集中式饮用水水源，其保护区以外的补给径流区；分散式饮用水水源地；特殊地下水资源（如矿泉水、温泉等）保护区以外的分布区等其他未列入上述敏感分级的环境敏感区。
不敏感	上述地区之外的其他地区。

注：“环境敏感区”是指《建设项目环境影响评价分类管理名录》中所界定的涉及地下水的环境敏感区。

本项目评价范围内不涉及集中式及分散式饮用水水源，不属于集中式饮用水水源准保护区和准保护区以外的补给径流区，不涉及国家或地方政府设定的与地下水环境相关的其他保护区及保护区以外的分布区，不涉及未划定准保护区的集中式饮用水水源及其保护区以外的补给径流区，工程区域地下水环境敏感程度分级为“不敏感”。

(3) 评价工作等级判定

根据《环境影响评价技术导则地下水环境》（HJ610-2016）划分如下。

表 2.5-3 评价区地下水环境影响评价工作等级划分

项目类别 环境敏感程度	I 类项目	II类项目	III 类项目
敏感	一	一	二
较敏感	一	二	三
不敏感	二	三	三

根据表 2.5-2 和表 2.5-3，本项目地下水评价等级见表 2.5-4。

表 2.5-4 评价区地下水环境影响评价工作等级划分

工程内容	项目类别	和周边水源地关系	环境敏感程度	评价等级
站场改扩建工程	I	不涉及集中式及分散式饮用水水源地等	不敏感	二
新建稀油管线、采出水管线	II	不涉及集中式及分散式饮用水水源地等	不敏感	三

综上，该项目地下水评价工作等级为二级。

（4）评价范围

根据《环境影响评价技术导则 地下水环境》（HJ610-2016），地下水现状评价范围可采用公式计算法、查表法、自定义法等确定。本次评价结合项目特点，主要采用自定义法进行评价范围的确定。

按照导则要求，调查评价范围应能说明地下水环境现状，反映调查评价区地下水的基本流场特征，满足地下水环境影响预测与评价为基本原则，结合地下水现状调查情况，本次采用查表法确定地下水评价范围。项目所在区域地下水总体由西北向东南方向径流，结合项目实际建设内容，本次地下水评价范围为以地下水流向为长轴，扩建站场中心四周边界上游 1km、下游 2km，水流垂直方向分别外扩 1km，输油管线地下水评价范围为管线两侧 200m。评价范围见图 2.5-1。

2.5.3 地表水环境影响评价等级和评价范围

按照《环境影响评价技术导则 地表水环境》（HJ2.3-2018），本项目属于水污染影响型建设项目。在油气田正常开采及油气集输过程中，本项目产生的生产废水、生活污水不外排，不与周边地表水体发生水力联系，项目地表水环境影响评价等级为三级 B。本次地表水环境影响评价重点论证项目废水综合利用不外排的可行性和可靠性，污（废）水处理设施的依托可行性。

2.5.4 土壤环境影响评价等级和评价范围

根据《环境影响评价技术导则 土壤环境（试行）》（HJ964-2018）和《环境影响评价技术导则 陆地石油天然气开发建设项目》（HJ349-2023）以及本次现状监测数据，工程所在区域 pH 值为 7.55~8.6，存在无酸化或碱化、轻度碱化的情况；土壤含盐分量为 6.4g/kg~41.6g/kg，土壤盐化程度不均，存在重度盐化和极重度盐化的情况。因此，本项目类别同时按照生态影响型项目和污染影响型项目考虑，并根据不同项目类型类别分别判定评价等级。

（1）建设项目类别

本项目土壤项目类别按照采油进行考虑。根据《环境影响评价技术导则 陆地石油天然气开发建设项目》（HJ 349-2023），本项目站场建设属于Ⅰ类项目，输油及注水管线建设属于Ⅱ类项目。

（2）占地规模

根据《环境影响评价技术导则 土壤环境（试行）》（HJ964-2018），“建设项目占地规模分为大型（ $\geq 50\text{hm}^2$ ）、中型（ $5\sim 50\text{hm}^2$ ）和小型（ $\leq 5\text{hm}^2$ ）”。

经核算，本项目无新增永久占地面积，占地规模为按“小型”考虑。

（3）建设项目敏感程度

①污染影响型

根据土地利用现状图及现场调查，本项目 TH10445 站新增建设内容均在站内，不新增占地，现状土地利用类型为采矿用地。S86 站及管道沿线占地类型为其他林地、采矿用地、公路用地和裸土地等，不涉及土壤环境敏感目标，土壤环境敏感程度为“不敏感”。

②生态影响型

根据区域监测数据，评价区土壤含盐量大于 4g/kg ，生态影响型土壤敏感程度为“敏感”。

（4）评价工作等级判定

根据《环境影响评价技术导则 土壤环境（试行）》（HJ964-2018），生态影响型和污染影响型土壤环境影响评价工作等级划分见表 2.5-5 和表 2.5-6。

表 2.5-5 生态影响型土壤环境评价工作等级划分依据一览表

项目类别 环境敏感程度	Ⅰ类项目	Ⅱ类项目	Ⅲ类项目
敏感	一	二	三
较敏感	二	二	三
不敏感	二	三	/

表 2.5-6 污染影响型土壤环境评价工作等级划分依据一览表

占地规模 敏感程度	Ⅰ类			Ⅱ类			Ⅲ类		
	大	中	小	大	中	小	大	中	小
敏感	一级	一级	一级	二级	二级	二级	三级	三级	三级
较敏感	一级	一级	二级	二级	二级	三级	三级	三级	一

不敏感	一级	二级	二级	二级	三级	三级	三级	—	—
-----	----	----	----	----	----	----	----	---	---

本项目土壤项目类别为 I 类、II 类，生态影响型环境敏感程度为敏感；项目占地规模为小型、污染影响型环境敏感程度为不敏感。

根据同一建设项目涉及两个或两个以上场地时，各场地应分别判定评价等级的要求，综合表 2.5-5 及 2.5-6，本项目土壤环境影响评价工作生态影响型评价等级：站场部分为一级，管线部分为二级；污染影响型评价等级：站场部分为二级，管线部分为二级。各场地土壤评价等级及范围见表 2.5-7。

表 2.5-7 本项目土壤评价等级及评价范围一览表

建设内容	项目类别	影响类型	评价等级	调查评价范围
站场	I	生态影响型	一级	井场占地范围内以及占地范围外 5km 范围
		污染影响型	二级	占地范围内以及占地范围外扩 0.2km
稀油及采出水 管线	II	生态影响型	二级	管线两侧延伸 200m 范围
		污染影响型	三级	

2.5.5 环境空气环境影响评价等级和评价范围

(1) 评价等级

本项目新增废气排放源主要为站场非甲烷总烃、硫化氢无组织以及集输过程中非甲烷总烃的无组织排放。根据工程特点、污染特征及周围环境状况，采用《环境影响评价技术导则 大气环境》(HJ2.2-2018)附录 A 推荐的估算模型 AERSCREEN 计算项目污染源的最大环境影响，选非甲烷总烃 (NMHC)、硫化氢为候选因子核算，计算出其最大地面浓度占标率 P_i (第 i 个污染物，简称“最大浓度占标率”) 及其地面浓度达标准值 10%时所对应的最远距离 $D_{10\%}$ 。其中 P_i 定义为：

$$P_i = \frac{\rho_i}{\rho_{0i}} \times 100\%$$

式中： P_i ——第 i 个污染物的最大地面空气质量浓度占标率，%；

ρ_i ——采用估算模式计算出的第 i 个污染物的最大 1h 地面空气质量浓度， $\mu\text{g}/\text{m}^3$ ；

ρ_{0i} ——第 i 个污染物的环境空气质量标准， $\mu\text{g}/\text{m}^3$ 。一般选用 GB3095 中 1h 平均质量浓度的二级浓度限值，如项目位于一类环境空气功能区，应选择相应的一级浓度限值；对该标准中未包含的污染物，使用 5.2 确定的各评价因子 1h 平均质量浓度限值。对仅有 8h 平均质量浓度限值、日平均质量浓度限值或年平均质量浓度限

值的，可分别按 2 倍、3 倍、6 倍折算为 1h 平均质量浓度限值。

大气评价工作级别详见表 2.5-8。

表 2.5-8 评价工作等级

评价工作等级	评价工作分级判据
一级评价	$P_{\max} \geq 10\%$
二级评价	$1\% \leq P_{\max} < 10\%$
三级评价	$P_{\max} < 1\%$

估算模式所用参数见表 2.5-9。

表 2.5-9 估算模型参数表

参数		取值
城市农村/选项	城市/农村	农村
	人口数（城市人口数）	/
最高环境温度（℃）		40.5
最低环境温度（℃）		-25.5
土地利用类型		农作地
区域湿度条件		干燥气候
是否考虑地形	考虑地形	是
	地形数据分辨率（m）	90
是否考虑海岸线熏烟	考虑海岸线熏烟	否
	海岸线距离（km）	/
	海岸线方向（°）	/

本次预测估算结果详见表 2.5-10。

表 2.5-10 估算模式计算结果表

名称	评价因子	C_i	评价标准	P_i	P_{\max}	最大浓度出现距离
单位	--	$\mu\text{g}/\text{m}^3$	$\mu\text{g}/\text{m}^3$	%	%	m
S86 站场无组织废气	NMHC	29.9680	2000	1.50	1.50	142
	H ₂ S	0.0054	10	0.05		142
TH10445 站	NMHC	3.5704	2000	0.18		128
	H ₂ S	0.0571	10	0.57		128

经计算可知，本项目最大占标率为：1.50%（来自 S86 站场阀组无组织排放的非甲烷总烃）， P_{\max} 值为 $1\% \leq 1.50\% \leq 10\%$ ，根据《环境影响评价技术导则 大气环境》

(HJ2.2-2018)的要求,本次环评确定大气影响评价的工作等级为二级。

(2) 评价范围

根据《环境影响评价技术导则 大气环境》(HJ2.2-2018)相关规定,本项目以各站场为中心,边长 5km 的矩形区域作为大气环境评价范围。

2.5.6 声环境影响评价等级和评价范围

本项目噪声源主要包括施工期内机械噪声、运营期站场机泵。

本项目所在区域声环境功能区适用于《声环境质量标准》(GB3096-2008)中的 2 类声环境功能区,且噪声源周围 200m 没有固定集中的人群活动。依据《环境影响评价技术导则-声环境》(HJ2.4-2021)中的规定,本项目声环境影响评价工作等级定为二级。

根据《环境影响评价技术导则 声环境》(HJ2.4-2021)要求,“满足一级评价的要求,一般以建设项目边界向外 200m 作为评价范围;二、三级评价范围可根据建设项目所在区域和相邻区域的声环境功能区划及敏感目标等实际情况适当缩小”,根据项目特点,本次环评声环境评价范围为各站场边界外扩 200m 作为评价范围。评价范围见图 2.5-1。

2.5.7 环境风险环境影响评价等级和评价范围

(1) 风险评价等级划分依据

根据《建设项目环境风险评价技术导则》(HJ169-2018),进行环境风险评价等级的确定。环境风险评价工作等级划分为一级、二级、三级。风险评价等级划分依据见表 2.5-11。

表 2.5-11 环境风险评价工作等级划分依据表

环境风险潜势	IV、IV+	III	II	I
评价工作等级	一	二	三	简单分析 a
a 是相对于详细评价工作内容而言,在描述危险物质、环境影响途径、环境危害后果、风险防范措施等方面给出定性的说明。见附录 A				

(2) 风险评价等级划分确定

按照《建设项目环境风险评价技术导则》(HJ169-2018)附录 C 对本项目涉及的危险物质进行风险识别,并确定其 Q 值。计算所涉及的每种危险物质在各厂界内的最大存在总量与其在附录 B 中对应临界量的比值 Q。在不同站场的同一种物质,

按其在单个站场的最大存在量计算。当存在多种危险物质时，则按下式计算 Q 值：

$$Q = \frac{q_1}{Q_1} + \frac{q_2}{Q_2} + \dots \frac{q_n}{Q_n}$$

式中： q_1, q_2, \dots, q_n ——每种危险物质的最大存在总量，t；

Q_1, Q_2, \dots, Q_n ——每种危险物质的临界量，t。

当 $Q < 1$ 时，该项目环境风险潜势为 I。

当 $Q \geq 1$ 时，将 Q 值划分为：（1） $1 \leq Q < 10$ ；（2） $10 \leq Q < 100$ ；（3） $Q \geq 100$ 。

根据工程可研及工程分析以及《建设项目环境风险评价技术导则》（HJ 169-2018）附录 B，本项目涉及的危险物质主要为原油、 H_2S 。

本工程为站场改扩建，工程内容呈点线状分布在已开发油田范围内。站场与站场之间距离较远，新建管线为三号联至 S86 卸油站稀油管线，各站场设有控制（截断）阀，发生泄漏时，可通过控制（截断）阀进行紧急切断。本次将站场、管线分别划分为独立的危险单元，评价危险单元内危险物质的最大存在量。

表 2.5-12 本项目各危险单元 Q 值情况一览表

序号	危险单元	存储装置	危险物质名称	CAS 号	最大存在量 (t)	临界量 Qn/t	该种危险物质 Q 值
1	TH10445 站	油气分离缓冲罐	原油	-	45.505	2500	0.0182
			天然气	74-82-8	0.0053	10	0.00053
			H ₂ S	7783-06-4	0.000689	2.5	0.0003
		ΣQ1					0.01903
2	S86 卸油站	缓冲分离器	原油	-	273.03	2500	0.1092
			天然气	74-82-8	0.0318	10	0.00318
			H ₂ S	7783-06-4	0.000064	2.5	0.00003
		ΣQ2					0.11241
3	新建稀油管线	DN100, 2.5MPa, 1.28km	原油	-	9.14	2500	0.0037
		ΣQ3					0.0037
	总计	ΣQ					0.13514

注：根据提供的区域油气资源参数，原油密度按 0.9101g/cm³ 计，天然气相对密度按 0.6339kg/Nm³ 计，H₂S 浓度按 30.8mg/m³ 计。

根据上表计算结果，本项目 $Q=0.13514 < 1$ ，判断风险潜势为 I；根据《建设项

目环境风险评价技术导则》（HJ 169-2018）相关要求，风险潜势为I的建设项目可开展简单评价，不定评价等级。因此，本次评价仅对建设项目可能存在的环境风险进行简单分析。

（3）环境风险评价范围

本项目确定环境风险评价等级为简单分析，不设评价范围。

综上，各要素评价范围见表 2.5-13 及图 2.5-1。

表 2.5-13 各环境要素评价范围一览表

序号	环境要素		评价等级	评价范围
1	环境空气		二级	以各站场为中心，边长 5km 的矩形区域作为大气环境评价范围
2	地下水		二级	扩建站场中心四周边界上游 1km、下游 2km，水流垂直方向分别外扩 1km，输油管线地下水评价范围为管线两侧 200m。
3	地表水环境		三级 B	——
4	生态环境		二级	本项目以站场场界周围 50m 范围、集输管道等线性工程两侧外延 300m，同时管线工程穿越重点公益林段，以线路穿越段向两端外延 1km、线路中心线向两侧外延 1km 为评价范围
5	声环境		二级	各站场边界外扩 200m
6	土壤环境	生态影响型	一级	站场占地范围内以及占地范围外扩 5km，集油管线占地范围内以及占地范围外扩 0.2km
		污染影响型	二级	站场占地范围内以及占地范围外扩 0.2km，集油管线占地范围内以及占地范围外扩 0.2km
7	环境风险		简单分析	——

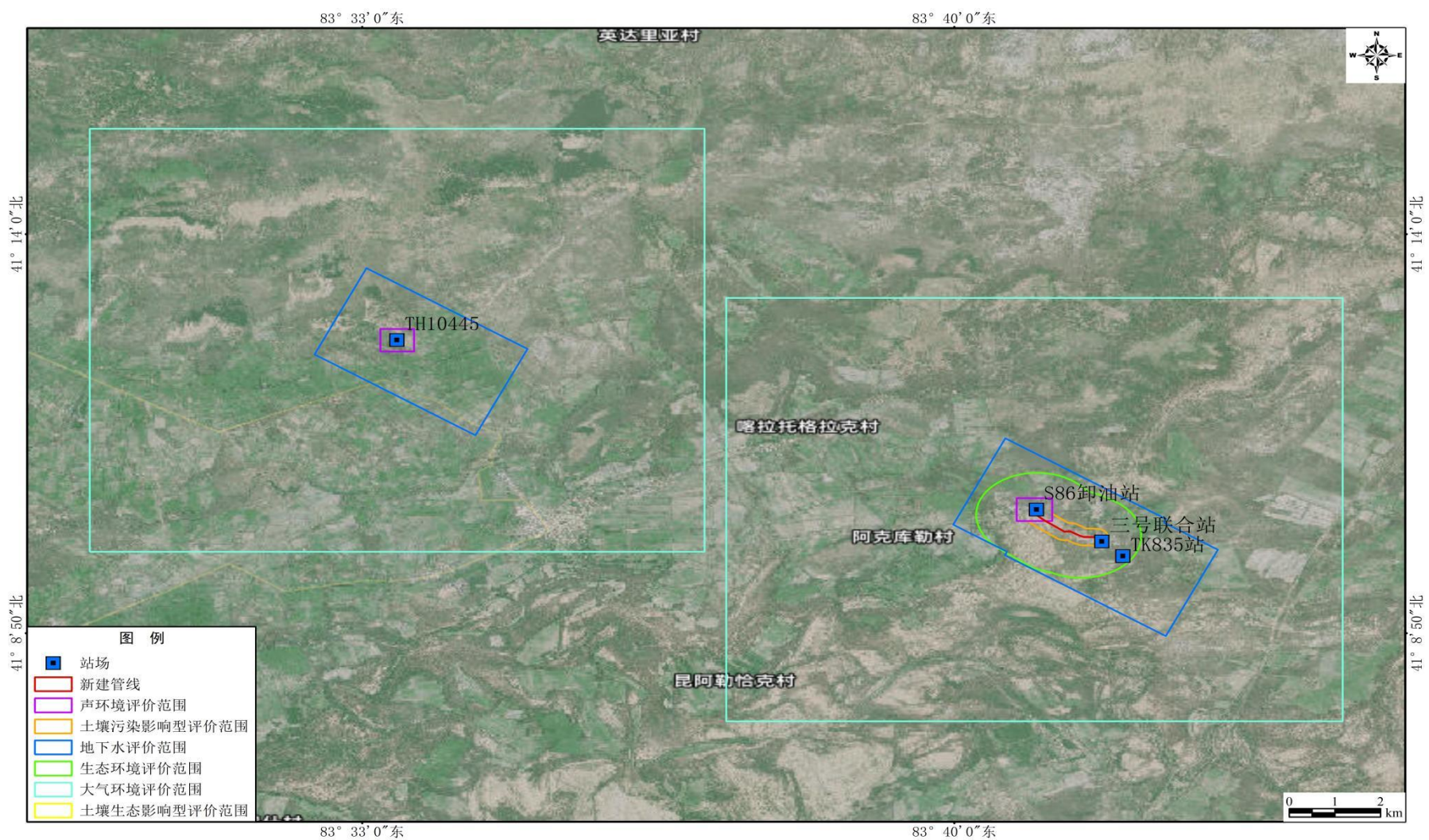


图 2.5-1 评价范围图

2.6 环境保护目标

根据《环境影响评价技术导则 生态影响》（HJ19-2022），生态保护目标主要为受影响的重要物种、生态敏感区以及其他需要保护的物种、种群、生物群落及生态空间等。结合现状调查，评价区域生态保护目标主要为区域内分布的重要物种。同时按照《建设项目环境影响评价分类管理名录》，将区域重要保护动物、重点公益林和水土流失重点治理区等环境敏感区纳入生态保护目标。

根据《环境影响评价技术导则 大气环境》（HJ2.2-2018），环境空气保护目标为一类区的自然保护区、风景名胜区和需要特殊保护的区域，二类区中的居住区、文化区和农村地区中人群较集中的区域。经判定本次环境空气环境影响评价等级为二级。经调查，拟建工程距离最近的居住区是 S86 站西北侧 2.4km 的长兴村。具体见表 2.6-1。

根据《环境影响评价技术导则 地表水环境》（HJ2.3-2018），本项目不涉及地表水环境保护目标。

根据《环境影响评价技术导则 地下水环境》（HJ610-2016），地下水环境保护目标为潜水含水层和可能受建设项目影响且具有饮用水开发利用价值的含水层，集中式饮用水水源和分散式饮用水水源地，以及《建设项目环境影响评价分类管理名录》中所界定的涉及地下水的敏感区。根据调查，评价区域不涉及水源地、饮用水井及名录中的地下水敏感区，本评价将评价范围内的区域潜水含水层作为地下水环境保护目标。

根据《环境影响评价技术导则 声环境》（HJ2.4-2021），声环境保护目标为依据法律法规、标准政策等确定的需要保持安静的建筑物及建筑物集中区。经调查，本项目评价范围不涉及需要保持安静的建筑物及建筑物集中区。

根据《环境影响评价技术导则 土壤环境（试行）》（HJ964-2018）和《环境影响评价技术导则 陆地石油天然气开发建设项目》（HJ349-2023）以及本次现状监测数据，工程所在区域 pH 值为 $7.8 < \text{pH} < 8.6$ ，属于无酸化碱化地区；土壤盐分分布不均，存在重度盐化和极重度盐化的情况。因此，本项目类别同时按照生态影响型项目和污染影响型项目考虑，根据《环境影响评价技术导则 土壤环境（试行）》（HJ964-2018），生态影响型敏感目标为不对区域盐碱化程度进一步加深；污染影

响型土壤环境敏感目标为可能受人为活动影响的、与土壤环境相关的敏感区或对象，结合现状调查，本项目评价范围内无土壤环境敏感目标。

综上，本评价主要环境保护目标见表 2.6-1、图 2.6-1。

表 2.6-1 环境保护目标

序号	环境要素	环境保护目标	相对位置/环保目标特征		环境保护要求
1	生态环境	重要物种	项目区及 周边	野生动植物 及其生境	尽量减少因施工对植被的破坏、严 禁猎杀野生动物。
		国家二级公益 林	新建稀油管线临时占用 国家二级公益林长度约 920m，面积为 0.46hm ²		其他林地，优势种怪柳、胡杨，盖 度约为 20-30%。
		水土流失重点 治理区	项目所 在县域	塔里木河流 域水土流失 重点治理区	依法落实水土流失防治责任，促进 区域生态文明建设
2	大气环境	阿克库勒村	S86 站西南侧 6km		满足《环境空气质量标准》 （GB3095-2012）中二级标准，不 因本项目建设降低区域环境空气质 量。
		长兴村	S86 站西北侧 2.4km		
		阿恰勒村	TH10445 站东南侧 4.6km		
		库车种羊场村	TH10445 站东南侧 3.5km		
3	地下水环 境	潜水含水层	站场、管线及周边		执行《地下水质量标准》 （GB/T14848-2017）中Ⅲ类标准， 不因本项目建设降低区域地下水环 境质量。
4	声环境	-	评价范围内		满足《声环境质量标准》 （GB3096-2008）中的 2 类标准， 不因本项目建设降低区域声环境质 量。
5	土壤环境	盐化	生态影响范围内的土壤		不进一步盐化
		评价范围内土 壤	污染影响范围内的土壤		严格控制占地范围，确保占地范围 内土壤质量达到《土壤环境质量建 设用地土壤污染风险管控标准（试 行）》（GB36600-2018）第二类用 地土壤筛选值要求；占地范围外土 壤执行《土壤环境质量 农用地土壤 污染风险管控标准（试行）》 （GB15618-2018）相关标准。

序号	环境要素	环境保护目标	相对位置/环保目标特征	环境保护要求
6	环境风险	项目各要素环境风险等级为简单分析,无须设置评价范围,保护目标为项目区周边潜水含水层、土壤、大气环境;		发生风险事故时,快速采取环境风险防范措施,确保风险事故对环境风险保护目标的影响程度可控。

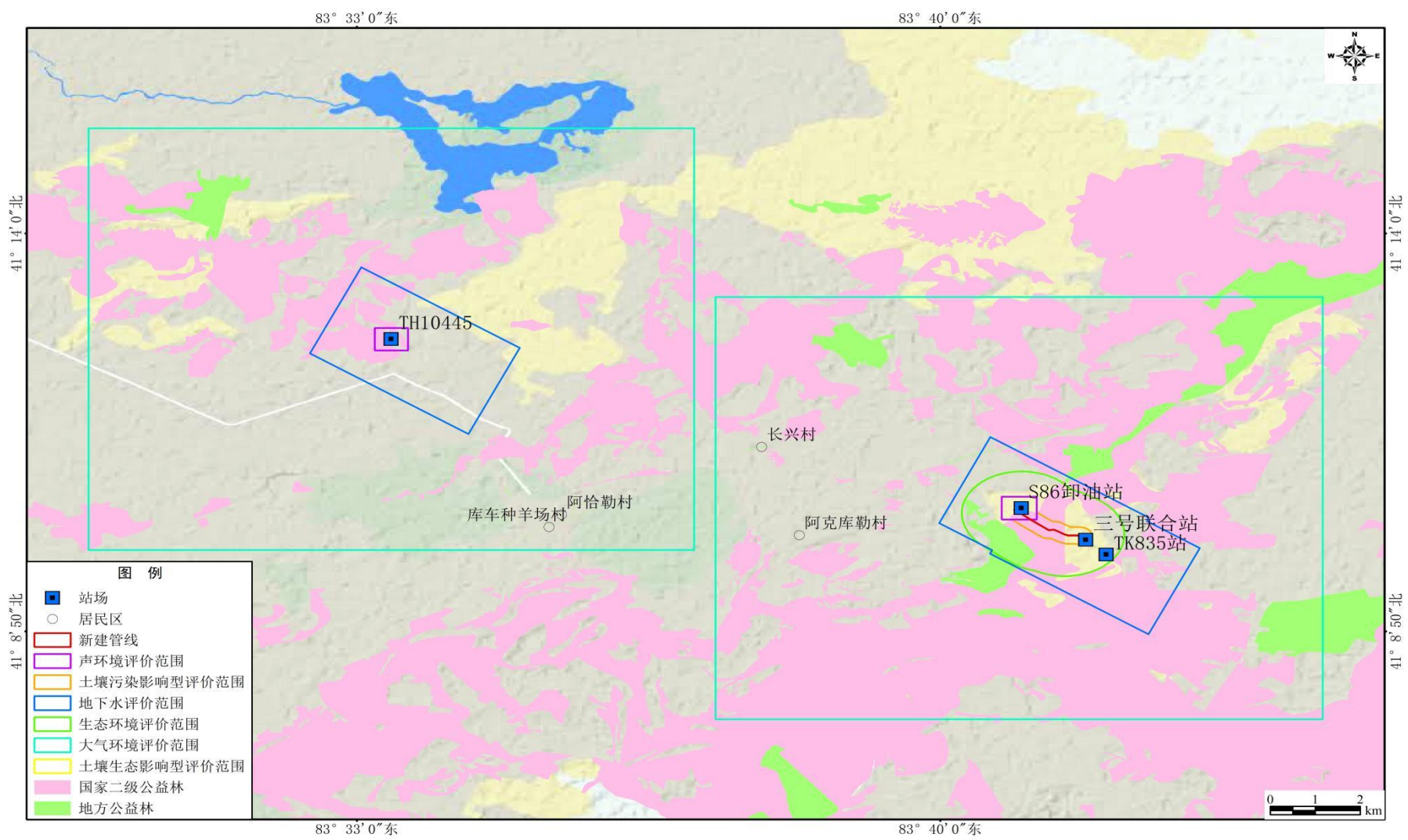


图 2.6-1 环境保护目标分布图

2.7 评价内容和评价重点

2.7.1 评价内容

根据拟建工程特点及周围环境特征，将本次评价工作内容列于表 2.7-1。

表 2.7-1 评价内容一览表

序号	项 目	内 容
1	概述	建设项目特点、环境影响评价的工作过程、分析判定相关情况、关注的主要环境问题及环境影响、环境影响评价的主要结论
2	总则	编制依据、评价目的和评价原则、环境影响要素和评价因子、环境功能区划及评价标准、评价工作等级和评价范围、环境保护目标、评价内容和评价重点、评价时段和评价方法
3	建设项目工程分析	<p>区块开发现状及环境影响回顾：油田区块开发现状、“三同时”执行情况、区块环境影响回顾性评价、区块污染物排放情况、环境问题及“以新带老”改进意见</p> <p>现有工程：现有工程概况、现有工程“三同时”执行情况、现有工程污染物达标情况、现有工程污染物年排放量、现有工程环境问题及“以新带老”改进意见</p> <p>拟建工程：项目概况、油气资源概况、主要技术经济指标、工程组成、依托工程</p> <p>工程分析：工艺流程及产排污节点、施工期环境影响因素分析、运营期环境影响因素分析、退役期环境影响因素分析、非正常排放、清洁生产水平分析、污染物排放“三本账”、污染物总量控制分析</p> <p>相关政策法规、规划符合性分析：产业政策符合性分析、相关法规、政策、规范、规划符合性分析、生态环境分区管控符合性分析</p> <p>选址选线合理性分析</p>
4	环境现状调查与评价	自然环境概况、生态现状调查与评价、环境质量现状监测与评价
5	环境影响预测与评价	<p>施工期环境影响分析（施工废气、施工噪声、施工期固体废物、施工废水、施工期生态影响分析）</p> <p>运营期环境影响预测与评价（大气环境、地表水环境、地下水环境、声环境、固体废物、生态影响、土壤环境及环境风险）</p> <p>退役期环境影响分析（退役期污染物情况、退役期生态保护措施）</p>
6	环保措施及其可行性论证	针对项目拟采取的污染防治、生态保护、环境风险防范等环境保护措施，分析论证其技术可行性、经济合理性、长期稳定运行和达标排放的可靠性、满足环境质量改善和排污许可要求的可行性、生态保护和恢复效果的可达性
7	温室气体排放影响评价	温室气体排放分析、减污降碳措施、温室气体排放评价结论及建议

8	环境影响经济损益分析	从项目实施后的环境影响的正负两方面，以定性和定量相结合方式估算建设项目环境影响的经济价值
9	环境管理与监测计划	按项目建设阶段、生产运行阶段，提出具体环境管理要求；给出污染物排放清单，明确污染物排放的管理要求；提出应向社会公开的信息内容；提出建立日常环境管理制度、组织机构和环境管理台账相关要求；提出环境监理要求；提出环境监测计划
10	结论	对建设项目环境影响评价各章节结论进行概括总结和综合分析，结合环境质量目标要求，明确给出建设项目的环境影响可行性结论

2.7.2 评价重点

经对项目区域自然地理、环境现状和社会经济的调查研究及工程排污特点的分析，确定评价工作的重点如下：

- (1) 工程分析；
- (2) 生态环境影响评价；
- (3) 地下水环境影响评价；
- (4) 土壤环境影响评价；
- (5) 环境风险影响评价及风险管理；
- (6) 环境保护措施技术经济及可行性论证。

2.8 评价时段和评价方法

2.8.1 评价时段

评价时段包括施工期、运营期、退役期三个时段，其中以施工期和运营期为主。

2.8.2 评价方法

本项目环境影响评价采用定量评价与定性评价相结合的方法，以量化评价为主。采用环境影响评价技术导则规定的评价方法予以分析。本次评价采用了物料衡算法、实测法、类比法、产污系数法、排污系数法等。本次环境评价使用的评价方法见表2.8-1。

表 2.8-1 评价内容一览表

序号	项目	采用方法
1	环境影响因素识别方法	矩阵法
2	环境现状调查	收集资料法、现场调查法
3	工程分析	类比分析法、查阅参考资料法、产污系数法
4	影响评价	类比分析法、数学模式法、物理模型法

3. 建设项目工程分析

3.1 区块开发现状及环境影响回顾

3.1.1 塔河油田 8 区、10 区开发现状

(1) 主体工程建设情况

塔河油田 8 区、10 区主要地面设施情况统计见表 3.1-1。

表 3.1-1 塔河油田 8 区、10 区主要地面设施情况一览表

序号	区块名称	井数	计转站/阀组站名称	计转站/阀组站总数	联合站	其它
1	塔河油田 8 区	116 口	8-1 计转站、8-2 计转站、8-3 计转（掺稀）站、8-4 计转站、8-5 计量站、S86 卸油站、TK835 站	7	塔河油田三号联合站、三号联轻烃站	各计转站采出液汇入塔河油田三号联合站处理
2	塔河油田 10 区	316 口	10-1 至 10-9 计转站、10321 计量混输泵站、TH10434 混输泵站、S99 卸油站、TK1023 配液站	13	/	各计转站采出液依托塔河油田三号联合站、四号联合站进行处理

(2) 塔河油田 8 区、10 区公辅建设情况

①给排水

塔河油田区域各井场、站场为无人值守井站场，主要以巡检人员为主，生产过程中不涉及用水。采油厂厂部设置有基地，基地人员生活用水由油田工程服务中心统一供应，生活污水排入基地生活污水处理装置处理，基地生活污水采用一体化污水处理装置处理。生产过程中不涉及用水，废水主要为采出水和井下作业废水，采出水在联合站分离出来后，通过注水管线输送至区域回注水井回注地层，回注层位为油气开采层位。井下作业废水送至塔河油田绿色环保处理站处理。

②供热

塔河油田内大部分井场根据生产需要设置有真空加热炉，联合站设置有导热油炉为生产过程提供热量，燃料为联合站经净化后的天然气。采油厂厂部单独设置有供暖锅炉用于冬季供暖。

③供电

塔河油田各区块范围内设置有 110kV 或 35kV 变电站，用于区域各联合站、站场及井场供电，区域电力线路网覆盖较全面，钻井期用电主要从周边已有电力线路上接入。

(3) 塔河油田辅助工程建设情况

①集输管线及运输情况

目前塔河油田 8 区分布有三号联合站，周边区域井场就近进入附近联合站进行油气水分离及处理，分离后的油、气通过已建管道外输。处理达标后的采出水通过管道经区域回注井回注地层。

②内部道路建设情况

塔河油田 8 区内部建设有主干路、支干路和通井道路，主干路按三级公路标准，支干路按四级公路标准，沥青混凝土路面；通井道路全部为砂石路面。

③储罐、运输及装载系统建设情况

塔河油田 8 区各井场不涉及储罐，现有储罐主要存在于各计转站、联合站，其中各计转站现状仅进行计量，原有建设的储罐仅作为应急措施备用，联合站内经过分离后的原油可进入联合站内缓冲罐暂存，也可直接通过管道外输。目前塔河油田内各井场均实现采出液管输，联合站分离后的采出水全部通过输水管线送至注水井回注地层，油、气通过单独管道外输，基本不需要单独的装载系统，但各联合站仍预留有装卸口，主要用于试油阶段井场采出液的装卸。

3.1.2 塔河油田 8 区、10 区“三同时”执行情况

塔河油田 8 区、10 区主要工程环保手续履行情况、环境风险应急预案、排污许可、环境影响后评价等手续情况如表 3.1-2 所示。

表 3.1-2 塔河油田 8 区、10 区“三同时”执行情况表

序号	类别	项目名称	环评文件			验收文件		
			审批部门	文号	审批日期	验收单位	验收文号	验收时间
1	环评及验收	新疆塔里木盆地塔河油田 8 区奥陶系油藏开发建设工程	原新疆维吾尔自治区环境保护局	新环自函〔2005〕552 号	2005 年 10 月	自主验收	--	2021 年 12 月
2		塔河油田主体区奥陶系报告 2017 年第一期产能建	新疆维吾尔自治区环境保护厅	新环函〔2017〕1974 号	2017 年 12 月	自主验收	--	2020 年 1 月

			设项目						
3	环评及验收	10区	塔河油田 10 区奥陶系油藏开发建设工程	原自治区环境保护厅	新环自函〔2006〕134 号	2006 年 4 月 4 日	原自治区环保厅	新环评价函〔2010〕586 号	2010 年
4			塔河油田 10 区奥陶系油藏低品位储量第三期产能建设项目	原自治区环境保护厅	新环评价函〔2013〕491 号	2013 年 6 月 14 日	原自治区环境保护厅	新环函〔2015〕1413 号	2015 年 12 月 23 日
5			塔河油田 10 区奥陶系油藏低品位储量第五期产能建设项目	原自治区环境保护厅	新环函〔2014〕164 号	2014 年 2 月 13 日	自主验收	--	2019 年 9 月 4 日
6			塔河油田 10 区奥陶系油藏第六期产能建设项目	原自治区环境保护厅	新环函〔2015〕418 号	2015 年 4 月 24 日	自主验收	--	2019 年 9 月 4 日
7			塔河油田 10 区奥陶系油藏 2015—2016 年产能建设项目	原自治区环境保护厅	新环函〔2016〕930 号	2016 年 7 月 19 日	自主验收	--	2019 年 1 月 7 日
8			塔河油田 10 区奥陶系油藏 2018 年第一期产能建设项目	阿克苏地区生态环境局	阿地环函字〔2019〕805 号	2019 年 12 月 31 日	自主验收	--	2021 年
10	环境风险应急预案		中石化西北油田分公司采油三厂突发环境事件应急预案	采油三厂 2024 年 12 月 6 日修编了应急预案，并在阿克苏地区生态环境局库车市分局进行了备案（备案编号：652923-2024-219-M）					
11	排污许可执行情况		采油三厂	采油三厂 2020 年 7 月 20 日取得排污许可证（证书编号为：91650000742248144Q084U），并先后进行 5 次变更，最后一次变更时间为 2023 年 6 月 20 日					
12	环境影响后评价开展情况		塔河油田 10 区环境影响后评价报告书	编制完成，并于 2021 年 2 月 25 日取得新疆维吾尔自治区生态环境厅备案意见（新环环评函〔2021〕159 号）					
			塔河油田 8、11 区环境影响后评价报告书	编制完成，并于 2021 年 2 月 25 日取得新疆维吾尔自治区生态环境厅备案意见（新环环评函〔2021〕161 号）					

3.1.3 塔河油田 8 区、10 区环境影响回顾评价

3.1.3.1 生态环境影响回顾评价

（1）植被环境影响回顾分析

油田开发建设工程对植被的影响主要表现在钻井期，根据油田开发特点，对植被产生重要影响的阶段为施工期的占地影响、油田公路修建及管道敷设产生的影响、人类活动产生的影响，其次污染物排放也将对天然植被产生一定的不利影响。塔河油田 8 区、10 区经过了多年的开发后，现在已占用了一定面积的土地，使永久占地范围内的荒漠植被受到破坏。整个自然环境中的植被覆盖度减少，地表永久性构筑物增多。

油气田进入正式生产运营期后，不会再对区域内的自然植被产生新的和破坏的影响，除了永久性建筑设施、面积较小的井场以及道路的路基和路面占地外，其他临时性占地区域将被自然植物逐步覆盖，随着时间的推移，被破坏的植被将逐渐恢复到原有自然景观。

①永久占地植被影响回顾

永久占地是指井场、站场和道路占地。根据现场调查情况，塔河油田 8 区、10 区的主干道路地面均进行了硬化处理，井场永久性占地范围内进行砾石铺垫处理，站场（计转站等）有护栏围护。油田内部永久占地范围的植被完全清除。

②临时占地植被影响回顾

临时占地主要是修建道路、敷设管线、井场施工时占用的土地。塔河油田 8 区、10 区位于塔里木河冲积平原，极端的干旱和强烈蒸发，项目区植被恢复缓慢，种子萌发和幼苗生长主要依赖洪水，因此植被的恢复需要时间长。由于各油区所处地理位置不同、植被覆盖及分布不同，使得油田开发对地面植被的影响不尽相同。

a.井场临时占地的恢复情况

本次评价就井场、站场占地类型、井场平整情况和井场附近植被状况进行了调查。井场、站场施工期临时占地均为油田开发规划用地，井场所占土地完钻后进行了施工场地清理和平整。

b.道路和管线恢复情况

油田公路和管线建设对植被的影响主要是通过施工机械、施工人员对地表的践踏、碾压、开挖，改变了土壤坚实度的同时，损伤和破坏了植被。施工结束后，植被可以不同程度地进行恢复。

施工结束后管沟回填，除管廊上方覆土高于地表外，管线两侧施工迹地基本恢复平整，临时占地区域内的原始植被已基本恢复，恢复较好，对周围植被和地表的影响不大。

项目区勘探开发时间长，依托设施完善，至各单井为独立的探临路，砂石路面，路面宽约 4.5m。所有的施工车辆都是在已建道路上行驶，没有车辆乱碾乱轧的情况发生，没有随意开设便道，尽量减少和避免了对项目区域地表的扰动和破坏。在胡杨分布的地段，为了更好地保护胡杨，采取修建成弯道进行绕避或控制道路的宽度和临时占地面积的方法，施工结束后平整恢复迹地，路面表层铺垫有砾石层，道路两侧植被正在恢复。

（2）野生动物影响回顾分析

①破坏栖息环境

油田开发建设，除各种占地直接破坏动物栖息环境外，各面、线状构筑物对栖息地造成分割，加上各种机械产生的噪声和人员活动，使原先相对完整的栖息地破碎化和岛屿化，连通程度下降，对物种的扩散和迁徙产生阻碍和限制。

②人类活动对野生动物生存的干扰

在油田钻前建设和油建等工程实施过程中，人为活动不断侵入野生动物活动领域，迫使一些对人为影响敏感的种类逃往邻近未影响区域。随着地面工程影响结束和油田进入生产期，人为影响程度趋于平稳，除未逃离的种类可继续生存外，部分对栖息地分割和人类活动影响相对不太敏感（两栖类、爬行类、小型鸟类）的种类，又可重新返回油田区影响较弱的地带生存。同时会增加一些适应人类影响的种类。

根据油田开发对野生动物的影响特征，对两栖类、爬行类及啮齿动物的分布情况进行了调查。

结果表明：在油田区域内植被状况恢复较好的地段，动物活动的痕迹较多，而在井场附近则很少有活动的迹象。在整个区域内的分布数量也较原始状态少。

主要原因：虽然油田进入正常运营后人类密度及活动范围同开发期相比有所减少。但是，由于油田的油井较多，开发活动使得区域内自然植被的覆盖度降低，影响了爬行类及鼠类动物生存及栖息的基本环境条件。动物在没有植被的裸地得不到食物及水分，也就不会在此生存。

综上所述，施工期和运营期对野生动物的负面影响不大，没有发生捕猎野生保护动物的现象。

（3）生态保护措施回顾

据现场调查，井场严格控制占地，永久性占地范围内进行砾石铺垫处理。站场内地表均用水泥硬化处理，站外有人工绿化种植植被。井场内临时性占地的地表基本裸露，没有植被恢复。管线和道路临时占地以自然恢复为主，恢复缓慢，种子萌发和幼苗生长主要依赖洪水。环评及环评批复提出的生态保护要求基本得到落实。

综上所述，塔河油田 8 区、10 区井场永久性占地范围内进行砾石铺垫处理，站场设有护栏围护。油田内部永久占地范围的植被完全清除。井场内临时性占地的地表基本裸露，植被正在自然恢复。油田区域道路和管线两侧植被自然恢复。站场内地表均用水泥硬化处理，站外有人工绿化种植植被。油气开采在施工期和运营期对野生动物的负面影响不大，也没有发生捕猎保护动物的现象，对周边生态影响可接受。

3.1.3.2 土壤环境影响回顾

根据油田开发建设的特点分析，塔河油田 8 区、10 区开发建设对土壤环境的影响主要是地面建设施工如井场、道路、管线等占用土地和造成地表破坏。工程占地改变了原有土壤结构和性质，使表层土内有机质含量降低，并且使土壤的富集过程受阻，土壤生产力下降。在进行地面构筑物施工时，将对施工范围内的土壤表层进行干扰和破坏，土壤表层结构、肥力将受到影响，尤其是在敷设管线时，对地表的开挖将对开挖范围内土壤剖面造成破坏，填埋时不能完全保证恢复原状，土壤正常发育将受到影响，土壤易沙化风蚀。

此外，运营期过程中，来自井场、计转站产生的污染物对土壤环境可能产生一定的影响，如废水和固废进入土壤造成土壤的污染，但这些影响主要是发生在事故条件下，如单井管线爆管泄漏致使油污进入土壤。另外各类机械设备也可能出现跑、冒、漏油故障，对外环境造成油污染。这些污染主要呈点片状分布，在横向上以发生源为中心向四周扩散，距漏油点越远，土壤中含油量越少，从土壤环境污染现状调查可知，在纵向上石油的渗透力随土质有很大的差别，质地越粗，下渗力越强。进入土壤的油污一般富集在 0~20cm 的土层中，积存于表层会影响表层土壤通透性，

影响土壤养分的释放，降低土壤动物及微生物的活性，使土壤的综合肥力下降，最终影响植物根系的呼吸作用和吸收作用。

以塔河油田 8 区、10 区历年的土壤监测数据及本次评价土壤环境质量现状监测数据为依据，区域土壤环境质量保持稳定，土壤中的石油烃和重金属的含量并未因区块的开发建设而明显增加。

3.1.3.3 水环境影响回顾评价

塔河油田 8 区、10 区采出水依托联合站处理，分离出的采出水依托回注水处理系统处理，水质满足《碎屑岩油藏注水水质指标技术要求及分析方法》（SY/T5329-2022）标准要求后，根据井场注水需要回注地层。根据现场踏勘及咨询企业现场管理人员，出水水质可稳定达标。

塔河油田回注水回注层为原石油开采层，经处理达标后的含油污水通过密闭的注水管线输送至回注井和注水替油井，注入地下，不外排，由于回注井回注层位在 5000m 左右并设有套管，深层地下水基本得不到补给和循环，径流和排泄处于停滞状态，正常情况下基本不会对地下水产生不利影响。

塔河油田 8 区、10 区在实施油气开发的过程中基本落实了环评中提出的地下水污染防治措施，结合水环境质量监测结果，从整体区域看历年来 8 区、10 区地下水污染物浓度没有显著变化，油气田开发未对该区块主要供水层的地下水环境产生不良影响。

3.1.3.4 大气环境影响回顾评价

根据现场调查，塔河油田内现有的各井场采出原油集输基本实现了密闭集输工艺，选用先进的生产工艺及设备，在正常生产情况下尽可能地减少非甲烷总烃逸散排放。运营期站场、井场加热炉燃用处理后的返输天然气，从运行现状情况看，天然气气质稳定，各设备运行正常，排放废气中各项污染物浓度较低。结合区域例行监测数据，加热炉烟气排放满足《锅炉大气污染物排放标准》（GB13271-2014）表 2 新建锅炉大气污染物排放浓度限值要求；各场站无组织排放的硫化氢满足《恶臭污染物排放标准》（GB14554-93）表 1 恶臭污染物厂界标准值新扩改建项目二级标准；无组织排放非甲烷总烃满足《陆上石油天然气开采工业大气污染物排放标准》（GB39728-2020）中边界污染物控制要求。

表 3.1-3 塔河油田井场、站场废气污染物达标情况一览表

名称	污染源	污染物	排放浓度 (mg/m ³)	主要处理 措施	标准	达标 情况
塔河油田三 号联合站 1#加热炉 (4MW)	真空 加热 炉烟 气	颗粒物 二氧化硫 氮氧化物 烟气黑度	1.4~2.0 未检出 162~164 <1 级	使用净化后 的天然气作 为燃料	《锅炉大气污染物排放标准》 (GB 13271-2014) 表 2 新建燃 气锅炉大气污染物排放浓度限 值	达标
10-5 计转站 加热炉 (1.5MW)	真空 加热 炉烟 气	颗粒物 二氧化硫 氮氧化物 烟气黑度	3.9~4.3 未检出 186~191 <1 级	使用净化后 的天然气作 为燃料	《锅炉大气污染物排放标准》 (GB 13271-2014) 表 2 新建燃 气锅炉大气污染物排放浓度限 值	达标
TH10339 井 真空加热炉 (0.2MW)	真空 加热 炉烟 气	颗粒物 二氧化硫 氮氧化物 烟气黑度	9.3~10.9 未 检出 55~88 <1 级	使用净化后 的天然气作 为燃料	《锅炉大气污染物排放标准》 (GB 13271-2014) 表 2 新建燃 气锅炉大气污染物排放浓度限 值	达标
10-3 计转站	站场 无组 织 废气	硫化氢	未检出~ 0.005	日常维护, 做好密闭措 施	《恶臭污染物排放标准》 (GB14554-93) 表 1 标准限值要 求	达标
		非甲烷总烃	0.72~0.77		《陆上石油天然气开采工业大 气污染物排放标准》 (GB39728-2020) 企业边界污染 物控制要求	
TH10124 井	井场 无组 织 废气	硫化氢	未检出~ 0.006	日常维护, 做好密闭措 施	《恶臭污染物排放标准》 (GB14554-93) 表 1 标准限值要 求	达标
		非甲烷总烃	0.73~0.75		《陆上石油天然气开采工业大 气污染物排放标准》 (GB39728-2020) 企业边界污染 物控制要求	

3.1.3.5 声环境影响回顾评价

油田钻井过程中所产生的噪声会对周围一定区域造成影响。但随着距离 的增大, 钻井施工噪声有一定程度的衰减, 钻井过程为临时性的, 噪声源为不固定源, 对局部环境的影响是暂时的, 只在短时期对局部环境造成影响, 待施工结束后这种影响也随之消失。

塔河油田 8 区、10 区内油气开发活动产生的噪声主要来自井场、计转站的各类机泵。塔河油田 8 区、10 区环境影响后评价阶段监测的结果显示(监测至今井、站

场生产设施未发生较大变化），区域内井场、计转站、卸油站等厂界噪声均满足《工业企业厂界环境噪声排放标准》（GB12348-2008）中 2 类标准值。因此从声环境影响角度，区块开发建设可行，在采取有效声污染防治措施后不会导致所在区域声环境质量超出相应功能区要求。

3.1.3.6 固体废物环境影响回顾评价

固体废物产生源主要为施工期的钻井废弃物、生活垃圾；运营期主要来自集输过程中产生的含油污泥及废矿物油，还有少部分的生活垃圾、废机油。钻井废弃物影响集中在井场内，各阶段均按照相关的环保规范进行了管理，现场未发现废弃泥浆遗留。钻井泥浆经处理后其泥饼浸出液均可达到《油气田含油污泥及钻井固体废物处理处置技术规范》（DB65/T3999-2017）、《油气田钻井固体废物综合利用污染控制要求》（DB65/T3997-2017）标准中相应指标要求，用于铺垫井场和井场道路。含油污泥及受浸土处置后的还原土，满足《陆上石油天然气开采含油污泥资源化综合利用及污染控制技术要求》（SY/T7301-2016）相关要求及《关于含油污泥处置有关事宜的通知》（新环办发〔2018〕20 号）要求，可用于铺垫井场和井场道路。塔河油田 8 区、10 区生活垃圾定期由库车城乡建设投资（集团）有限公司负责拉运至库车景胜新能源环保有限公司阿克苏地区静脉产业园（东区）生活垃圾焚烧发电厂处置。根据现场调查，塔河油田 8 区、10 区在落地油处理中采取了有力的措施，井下作业必须带罐上岗，铺设作业，控制落地原油产生量，落地原油回收率为 100%，统一收集后交由持有危险废物经营许可证的单位接收处置。废机油一般来自机泵等机械设备维修、维护产生的润滑、更换机油，塔河油田采油三厂有专业的维修和检修队伍，维修检修期间自行综合利用或交第三方有资质单位处理。

总体来说，项目区内已有工程生产活动和生活产生的固体废物基本得到妥善地处置，未对周围环境产生不利影响。

3.1.3.7 环境风险回顾

塔河油田生产过程中的风险物质主要包括原油、天然气等，可能发生的风险事故主要为钻井过程中发生的原油泄漏（包括井喷）；油气集输和储运过程中的原油、采出污水的泄漏。

根据调查，塔河油田至今未发生过井喷事故及管道全管径断裂事故，因管道及

设备腐蚀老化发生泄漏事故，事故发生后，采取了有效的环境风险防范和应急措施，使危害影响范围减小到最低程度，未对周边产生较大的影响。

本次对油田环境风险防范措施进行了调查，具体如下：

（1）钻井、井下作业事故风险预防措施

①设计、生产中采取有效预防措施，严格遵守钻井、井下作业的安全规定，在井口安装防喷器和控制装置，杜绝井喷的发生。

②井场设置明显禁止烟火标志；井场钻井设备及电气设备、照明灯具符合防火防爆的安全要求，井场安装探照灯，以备井喷时钻台照明。

③按消防规定配备泡沫灭火器、干粉灭火器、消防铁锹和其他消防器材。

④井下作业之前，在井场周围划分高压区和低压区，高压泵、高压汇管、井口装置等高压设备均布置于高压区内，施工过程中，高压区无关人员全部撤离，并设置安全警戒岗。

⑤每一次井下作业施工前，必须对高压汇管进行试压，试压压力大于施工压力5MPa，施工后探伤，更换不符合要求的汇管。

（2）油气集输事故风险预防措施

①严格按照管道施工、验收等规范进行设计、施工和验收。

②集输管线敷设前，对管材和焊接质量检查，严禁使用不合格产品。对焊接质量严格检验，防止焊接缺陷造成泄漏事故的发生。

③在集输管线的敷设线路上设置永久性标志，包括里程桩、转角桩、交叉标志和警示牌等。

④按规定进行设备维修、保养，及时更换易损及老化部件，防止油气泄漏事故的发生。

⑤在集输系统运行期间，严格控制输送介质的性质，定期清管，排除管内的积水和污物，以减轻管道内腐蚀；定期对管线进行超声检查，对壁厚低于规定要求的管段及时更换，消除爆管的隐患；定期对集输管线上的安全保护设施，如截断阀、安全阀、放空系统等进行检查，使管道在超压时能够得到安全处理，在管道破裂时能够及时截断上下游管段，以减少事故时油气的释放量，使危害影响范围减小到最低程度。

⑥定期对管线进行巡视，加强管线和警示标志的管理工作。

(3) 站场事故风险预防措施

①在建、构筑物区域内设置接地装置，工艺设备、塔、架等设置防静电接地装置；变压器等采用避雷器作为防雷保护。

②站场内的装置区、泵房等均为爆炸火灾危险区域，区域内的配电设备均采用防爆型。

③在可能产生易燃易爆介质泄漏的地方，设置可燃气体检测报警器，以便及时发现事故隐患。

④站场设置自动化控制系统和紧急停车联锁系统，采用电脑自动监测和报警机制。

塔河油田 8 区、10 区由采油三厂管理。采油三厂编制完成并发布了《中国石油化工股份有限公司西北油田分公司采油三厂突发环境事件应急预案》，并在阿克苏地区生态环境局库车市分局进行了备案，备案编号为 652923-2024-219-M。塔河油田 8 区、10 区采取了有效的环境风险防范和应急措施，建立了应急管理体系，开展了应急培训和应急演练，具备处置突发环境事件的能力，应急物资储备充足，应急保障措施完善。

3.1.3.8 与排污许可衔接情况

排污口是否规范，是项目验收的前提条件之一。从评价调查及收集资料可以看出，采油三厂基本能做到排污口规范化。固体废物、危险废物贮存场所均设置有标志牌，废气排放口、噪声排放口规范化管理较规范，废气监测口的设置、噪声排放口标志牌设置符合国家和自治区的相关要求进行规范管理，并自行开展了相关监测。采油三厂按照《固定污染源排污许可分类管理名录（2019 版）》规定的范围，已对加热炉等固定污染源办理了排污许可证。根据《排污口规范化整治技术要求（试行）》（环监〔1996〕470 号）、《〈环境保护图形标志〉实施细则》（环监〔1996〕470 号）、《〈环境保护图形标志〉实施细则》（环监〔1996〕463 号）、《排污单位自行监测技术指南 总则》（HJ819-2017），采油三厂进一步建立完善了自行监测制度及排污口规范化管理制度。采油三厂已于 2020 年 7 月 20 日取得排污许可证，并于 2023 年 10 月 18 日进行变更（证书编号为：91650000742248144Q084U），详见

附件。

随着国家、自治区环境管理要求的提高，采油三厂围绕 QHSE 制度体系，逐步健全了环境保护法律法规汇编、建设项目环境管理、污染防治设施运行管理、固体废物处置利用管理、环境安全隐患治理与风险管控、环境管理依法合规情况检查与整改等环境管理档案。根据《环境保护档案管理规范 环境监察》《排污单位环境管理台账及排污许可证执行报告技术规范 总则》，采油三厂建立并完善环境管理文件和档案管理制度，明确责任部门、人员、流程、形式、权限及各类环境管理档案及保存要求等，确保企业环境管理规章制度和操作规程编制、使用、评审、修订符合有关要求。

3.1.3.9 环境管理情况

西北油田分公司已建立较为完善的环境管理制度，对各二级生产单位清洁生产审核、排污许可执行、例行监测等均实现全覆盖，并保证企业环境信息全公开。

建设单位已根据《排污单位自行监测技术指南 总则》（HJ819-2017）、《排污单位自行监测技术指南 陆上石油天然气开采工业》（HJ1248-2022）等要求，对建设项目实际产生的环境污染问题进行了合理的跟踪监测和检验，并对项目建设的污染防治和相关的风险防范对策进行评价。

3.1.3.10 退役设施情况

塔河油田部分区块涉及长停井，长停井部分已按照西北油田分公司有关封井要求进行封井，封井时采取了如下保护措施：

- 1、挤堵裸眼段，封堵所有射孔段，并确保层间不窜；封堵表层套管鞋，保护浅层水；封堵井口，隔绝地表与井筒。
- 2、对圆井或方井坑进行回填，设置地面封井标识。
- 3、实施单井地面工程的拆除，将阀门、管线埋地水平段以上部分均全部拆除后统一拉运至报废场所，管线埋地水平段以下部分维持现状，避免因开挖管线对区域生态环境造成二次破坏。管线埋地水平段以上部分拆除前管线内物质应清空干净，并按要求进行吹扫，先用盐水进行清扫，再用氮气吹扫置换，置换完成后进行通球清管，确保管线内无残留采出液，管线两端使用盲板封堵。
- 4、清理临时占地范围内的废弃物、戈壁石、井场垫土层。

5、临时土地平整。对井场临时进行平整，达到起伏平缓，无陡坡，无深坑的效果。

保护区退出井采取如下地质恢复措施：

(1) 挤堵裸眼段，封堵所有射孔段，并确保层间不窜；封堵表层套管鞋，保护浅层水；封堵井口，隔绝地表与井筒。

(2) 对圆井或方井坑进行回填，与地面平齐。

(3) 实施地面工程的拆除，将阀门、地上管线均拆除后统一拉运至报废场所。管线拆除前先用盐水进行清扫，再用氮气吹扫置换，置换完成后进行通球清管，最后用盲板封堵。

(4) 井场水泥条基拆除拉运，井场戈壁石、井场垫土层清理；将前期填埋的钻井废物清运至绿色环保工作站处理。

(5) 土地平整。对井场进行平整达到起伏平缓，无陡坡，无深坑的效果，井场略低于周边，便于洪水过境。

(6) 生态恢复。因保护区退出井位于洪水区域，采取自然落种方式恢复，通过洪水灌溉及保护区生态系统自我调节能力与自身规律演替，经过 2~3 年的休养生息过程，完成生态恢复。

3.1.4 区块污染物排放情况

目前塔河油田 8 区、10 区已根据开采区块和集输情况，按照《固定污染源排污许可分类管理名录（2019 年版）》（部令第 11 号，2019 年 12 月 20 日发布并实施），于 2020 年完成了固定污染源（锅炉）的排污许可证的申领。本次评价引用后评价报告中的区域已建工程污染物排放相关情况，目前塔河油田 8 区、10 区现有污染物年排放情况见 3.1-4。

表 3.1-4 现有区块污染物排放情况一览表 单位：t/a

类别	废气					废水	固废
	颗粒物	二氧化硫	氮氧化物	非甲烷总烃	硫化氢		
塔河油田 8 区、10 区 现有污染物排放量	10.91	1.52	71.39	196.49	2.4	0	0

3.1.5 区块环境问题及“以新带老”改进意见

目前，塔河油田 8 区、10 区已开展后评价工作并完成备案，针对后评价期间梳

理的未进行验收的单井，已完成了验收工作。根据后评价报告、验收报告及现场调查情况，具体存在的问题如下：

①重点场站、储罐、装卸区密封点的 VOCs 的控制和管理措施不够完善；

②信息公开不够规范，未定期公开企业环境管理信息，未能确保周边区域居民及时了解企业相关环保信息；

整改方案：

目前存在的问题已纳入塔河油田 2025 年度~2026 年度整改计划中，已落实到具体的责任部门，并明确了资金来源。建议整改方案如下：

①按照国家、地方环保法规、标准，开展 VOCs 排放的日常监测工作，并保证相关监测数据的完整性和有效性；

②健全环境信息公开制度。按照《企业环境信息依法披露管理办法》（生态环境部令 第 24 号）及《国家重点监控企业自行监测及信息公开办法（试行）》（环发〔2013〕81 号）、《关于发布〈建设项目竣工环境保护验收暂行办法〉的公告》（国环规环评〔2017〕4 号）等进行企业相关信息公开。

3.2 现有工程

3.2.1 现有工程概况

（1）S86 卸油站

S86 卸油站 2005 年建成投产，站内主要工艺包括卸车、缓冲、加热及外输等，设计年卸油量 $25 \times 10^4 \text{t/a}$ ，站场内现有主要设备见表 3.2-1，平面布置见图 3.2-1。

表 3.2-1 S86 卸油站现有主要设备表

序号	设备	规格	单位	数量
1	卸油罐	50 方，常压	座	6
2	外输双螺杆泵	85m ³ /h，90kW 外输压力：2.0MPa	台	2
3	外输离心泵	85m ³ /h，90kW 扬程 225m	台	2
4	燃气加热炉	400kW	座	3
5	蒸汽锅炉（已废弃）	蒸发量 2 吨/小时，蒸汽压力 1.25MPa	座	2



图 3.2-1 S86 卸油站平面布置图

(2) TK835 稀油站

TK835 稀油装车站于 2005 年建设流程投入生产，站内主要工艺包括缓冲、装车等，站场内现有主要设备见表 3.2-2，平面布置见图 3.2-2。

表 3.2-2 TK835 稀油站现有主要设备表

序号	设备	规格	单位	数量
1	卸油罐	50 方，常压	座	5
2	装车鹤管	DN100	座	2



图 3.2-2 TK835 稀油站平面布置图

(3) TH10445 站

为缓解 TH10434 混输泵站运行压力，西北油田分公司建设了 TH10445 分输站。自 TH10434 站场来液进入 TH10445 分输站油气分离缓冲罐、天然气分离器等生产设施。气液经分离后，液相经外输泵增压后输至原油外输管线后最终进入 10-2 计转站；气相经新建伴生气管线输至 10-2 计转站，最终气液送至三号联合站处理。TH10445 分输站现有主要设备见表 3.2-3，平面布置见图 3.2-3。

表 3.2-3 TH10445 分输站主要工程内容一览表

序号	设备名称	型号	单位	数量
1	油气分离缓冲罐撬	$\Phi 2400\text{mm} \times 10300\text{mm}$	台	1
2	伴生气分离器	$\Phi 1000\text{mm} \times 5435\text{mm}$	台	1
3	发球筒撬块	DN250/DN150	台	1
4	外输泵撬块	Q=68m ³ /h P=2.5MPa N=90kW	台	2
5	污油回收装置	Q=3m ³ /h P=1.2MPa N=4kW，内含 1m ³ 污油包(埋地)	台	1
6	火炬	火炬高度 35m	套	1

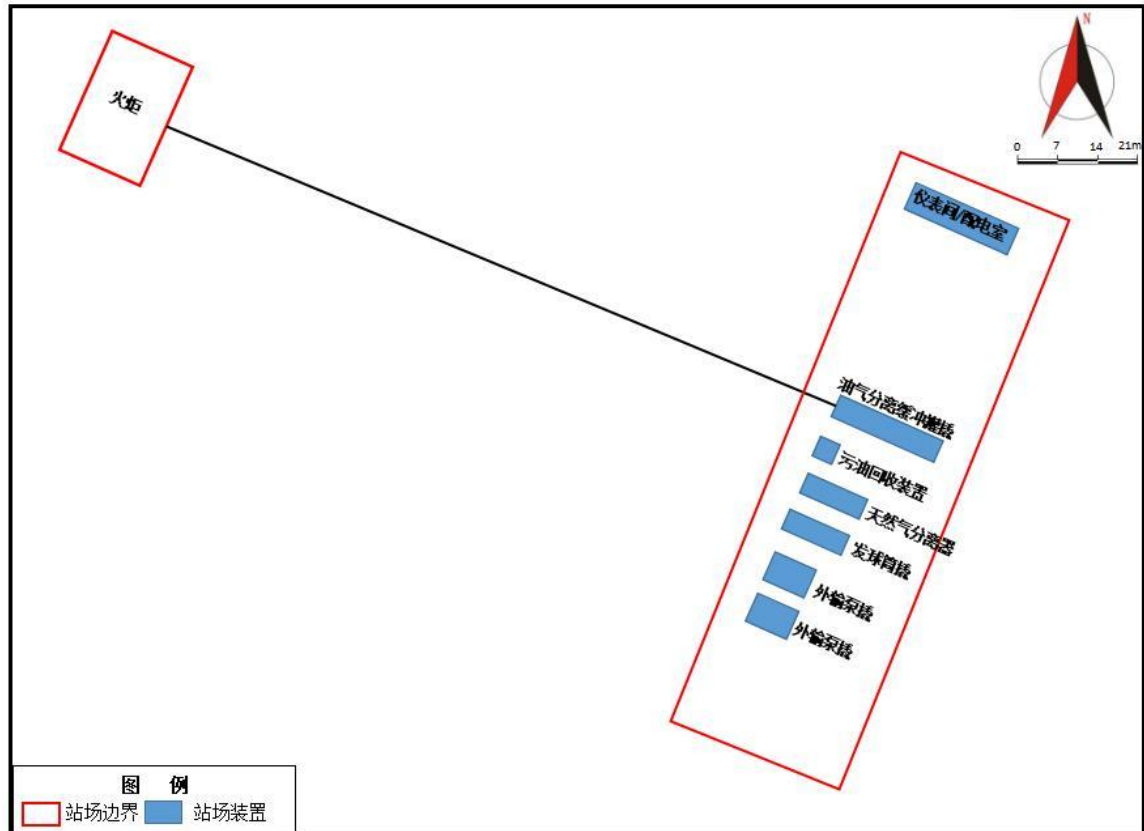


图 3.2-3 TH10445 站平面布置图

3.2.2 公用工程

(1) 供电

利用区域现有 35kV 变电站电网系统。

(2) 供热

S86 卸油站内生产用加热炉燃用清洁天然气供热。

(3) 给排水

本项目运营期站场生活用水由油田工程服务中心统一供应。生活污水依托采油三厂生活基地污水处理站处理。

3.2.3 工艺流程及产排污节点

(1) S86 卸油站目前工艺流程如下:

①稀油罐车来油⇒4#~6#半地下卸油罐⇒外输泵（离心泵 2 座）⇒加热炉⇒三号联稀油进站阀组；

②中质油罐车来油⇒1#~3#半地下卸油罐⇒外输泵（双螺杆泵 2 座）⇒加热炉⇒三号联进站阀组。

流程说明：罐车拉运来油利用高差通过卸油口自流至半地下卸油罐缓冲后，通过外输泵增压，去加热炉加热后外输至三号联进站阀组。

S86 卸油站目前工艺流程图见图 3.2-4。

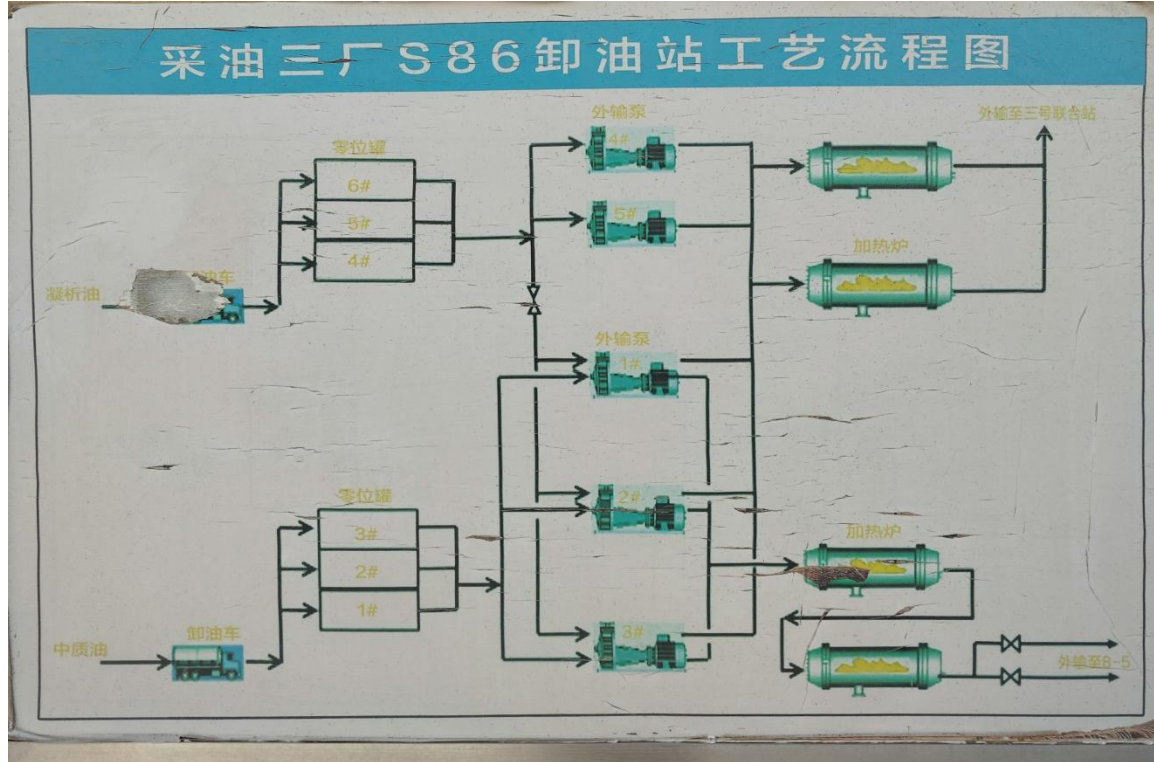


图 3.2-4 S86 卸油站平面布置图

(2) TK835 稀油站目前工艺流程

工艺流程：外输管线来稀油—高架罐—装车撬

流程说明：三号联稀油外输泵通过外输管线外输至 TK835 稀油装车站高架罐缓冲后，利用高差自流至装车撬进行装车作业。

(3) TH10445 站工艺流程

自 TH10434 站场来液进入 TH10445 分输站油气分离缓冲罐、天然气分离器生产设施。气液经分离后，液相经外输泵增压后输至原油外输管线后最终进入 10-2 计转站；气相经新建伴生气管线输至 10-2 计转站，最终气液送至三号联合站处理。TH10445 站工艺流程及产污节点见图 3.2-4。

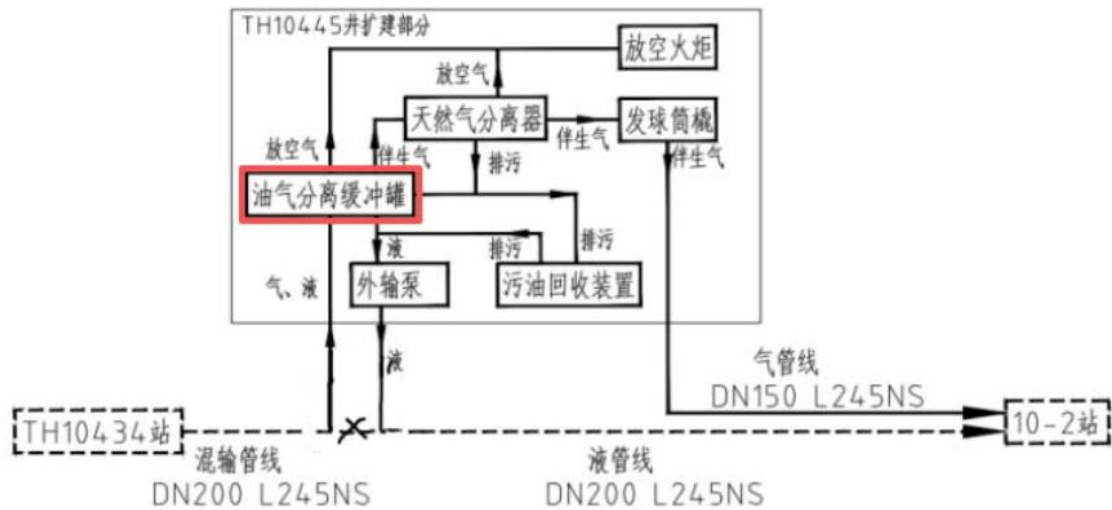


图 3.2-4 TH10445 站工艺流程图

现有工程主要污染物排污节点见表 3.2-4。

表 3.2-4 现有工程主要排污节点汇总一览表

类别	序号	污染源名称	污染因子	防治措施	排放特征
废气	G1	加热炉烟气	颗粒物、SO ₂ 、NO _x 、烟气黑度	使用处理后清洁天然气，烟气经 8m 烟囱外排	点源、连续
	G2	火炬燃烧废气	SO ₂ 、NO _x 、非甲烷总烃	/	点源、连续
	G3	厂界无组织废气	非甲烷总烃、硫化氢	做好密闭措施，轻烃罐及液化气储罐使用浮顶罐，采用双重浸液式密封，定期对密封措施进行检查维护	面源、连续
废水	W1	生活污水	COD、SS、NH3-N、BOD5	依托采油三厂生活基地污水处理站处理	连续
噪声	N1	加热炉	噪声	基础减振	连续
	N2	泵类		基础减振、厂房隔声	连续
固废	S1	废润滑油	委托持有危险废物经营许可证的单位处置		全部妥善处置
	S2	含油污泥			
	S3	生活垃圾	集中收集后就近送至生活垃圾场接收处置		

3.2.8 污染物达标情况

3.2.8.1 废气

现有工程大气污染物的主要来源为为加热炉燃烧废气污染物，各种管线、设备等烃类无组织挥发。根据《塔河油田 8、11 区环境影响后评价报告书》《塔河油

田 8、11 区建设项竣工环境保护验收调查报告》监测数据，现有工程有组织废气排放满足《锅炉大气污染物排放标准》（GB13271-2014）中表 2 燃气锅炉大气污染物排放浓度限值，见表 3.2-5。

表 3.2-5 现有工程有组织废气监测结果

监测 点位	监测 时间	浓度 (mg/m ³)	速 率 (kg /h)	浓 度 (mg /m ³)	速率 (kg/h)	浓 度 (mg/ m ³)	速率 (kg/h)	烟气黑 度	废气流 量 (Nm ³ /h)	达 标 情 况
								格林曼 黑度		
S86 卸 油站 1 号炉 (400 kw)	2020. 11.5	未检出	/	103	2.38×10 ⁻³	11.3	2.62×10 ⁻⁴	<1	238	达 标
		未检出	/	128	2.66×10 ⁻³	12.8	2.66×10 ⁻⁴	<1	242	
		未检出	/	120	2.80×10 ⁻³	10.9	2.55×10 ⁻⁴	<1	255	
	2020. 11.6	未检出	/	103	2.47×10 ⁻³	12.4	2.96×10 ⁻⁴	<1	247	
		未检出	/	117	2.26×10 ⁻³	12.8	2.49×10 ⁻⁴	<1	226	
		未检出	/	109	2.44×10 ⁻³	12	2.68×10 ⁻⁴	<1	244	
S86 卸 油站 2 号炉 (600 kw)	2020. 11.5	未检出	/	99	6.50×10 ⁻³	8.4	5.50×10 ⁻⁴	<1	500	达 标
		未检出	/	95	6.18×10 ⁻³	9.5	6.18×10 ⁻⁴	<1	515	
		未检出	/	91	6.28×10 ⁻³	8.4	5.75×10 ⁻⁴	<1	523	
	2020. 11.6	未检出	/	100	6.02×10 ⁻³	9.2	5.52×10 ⁻⁴	<1	502	
		未检出	/	107	7.36×10 ⁻³	9.1	6.31×10 ⁻⁴	<1	526	
		未检出	/	95	6.22×10 ⁻³	8	5.18×10 ⁻⁴	<1	516	
S86 卸 油站 3 号炉 (200 kw)	2020. 11.5	未检出	/	68	3.26×10 ⁻³	9.9	4.71×10 ⁻⁴	<1	362	达 标
		未检出	/	95	4.60×10 ⁻³	8.8	4.25×10 ⁻⁴	<1	354	
		未检出	/	95	4.73×10 ⁻³	8.8	4.37×10 ⁻⁴	<1	364	
	2020. 11.6	未检出	/	107	5.04×10 ⁻³	9.1	4.32×10 ⁻⁴	<1	360	
		未检出	/	101	4.15×10 ⁻³	10.1	4.15×10 ⁻⁴	<1	377	
		未检出	/	111	5.11×10 ⁻³	8.8	4.02×10 ⁻⁴	<1	365	
S86 卸	2021.	未检出	/	136	0.16	2.8	3.3×10 ⁻³	<1	1915	达

油站 4 号炉 (600 KW)	7.26	未检出	/	138	0.16	2.6	3.0×10^{-3}	<1	1887	标
		未检出	/	147	0.17	2.6	3.0×10^{-3}	<1	1884	

现有工程正常生产期间，大气污染主要来自油气集输、装卸过程无组织挥发的非甲烷总烃和硫化氢。根据《塔河油田 8、11 区环境影响后评价报告书》监测数据（表 3.2-6），S86 卸油站、TK835 装车站站场（井场）上、下风向无组织排放非甲烷总烃最高浓度满足《陆上石油天然气开采工业大气污染物排放标准（GB39728—2020）》中厂界标准限值，硫化氢浓度均满足《恶臭污染物排放标准》（GB14554-93）二级标准限值。

表 3.2-6 无组织废气排放监测结果 单位：mg/m³

监测点位	采样天数	监测点	监测因子					
			非甲烷总烃			硫化氢		
S86 卸油站	2020.11.5	上风向	0.76	0.74	0.74	<0.005	<0.005	<0.005
		下风向 1	0.78	0.75	0.75	0.005	0.005	0.005
		下风向 2	0.74	0.73	0.76	0.006	0.007	0.007
		下风向 3	0.73	0.72	0.74	0.006	0.006	0.006
	2020.11.6	上风向	0.72	0.77	0.75	<0.005	<0.005	<0.005
		下风向 1	0.73	0.77	0.73	0.005	0.005	0.005
		下风向 2	0.72	0.75	0.74	0.007	0.007	0.007
		下风向 3	0.75	0.74	0.69	0.006	0.006	0.006
TK835 装车站	2020.11.9	上风向	0.76	0.76	0.73	0.005	<0.005	0.005
		下风向 1	0.74	0.74	0.77	0.006	0.005	0.007
		下风向 2	0.76	0.77	0.73	0.006	0.006	0.006
		下风向 3	0.74	0.77	0.77	0.006	0.007	0.007
	2020.11.10	上风向	0.76	0.76	0.72	<0.005	<0.005	0.005
		下风向 1	0.77	0.73	0.75	0.005	0.006	0.006
		下风向 2	0.73	0.74	0.74	0.008	0.007	0.007
		下风向 3	0.74	0.75	0.76	0.007	0.006	0.007
评价标准			4.0			0.06		

3.2.8.2 废水

根据现场调查，S86 卸油站和 TH10445 站无生产废水产生；现场人员生活污水

排入采油三厂生活基地污水处理站处理,达到《农村生活污水处理排放标准》(DB65 4275-2019)表 2 的 B 级标准后用于荒漠灌溉。

表 3.2-8 现有工程运营期废水产生情况一览表

类别	污染源	产生量 (m ³ /d)	主要污染因子	污染物浓度 (mg/L)	治理措施	污染物处理后 浓度 (mg/L)	排放 去向
废水	生活 污水	3	SS	220	依托采油三厂生 活基地污水处理 站处理	20	用于周边 荒漠灌 溉,不外 排
			COD	400		60	
			BOD ₅	200		20	
			NH ₃ -N	25		15	

3.2.8.3 噪声

根据《塔河油田 8、11 区建设项竣工环境保护验收调查报告》现场调查,现有工程站内设备全部选用低噪音设备,并设置隔声屏障,通过源头控制、基础减振、隔声、距离衰减等治理措施后,厂界噪声能够达到《工业企业厂界环境噪声排放标准》(GB12348-2008)中的 2 类区标准的要求。监测结果如下:

表 3.2-7 厂界噪声监测结果一览表 单位: dB (A)

监测点		昼间				夜间			
		2021.7.10	2021.7.11	标准 限值	达标 情况	2021.7.10	2021.7.11	标准 限值	达标 情况
S86 卸油 站	东	46	47	60	达标	45	45	50	达标
	南	43	43		达标	42	43		达标
	西	47	47		达标	46	46		达标
	北	49	49		达标	47	47		达标
TK835 装 车站	东	44	43	60	达标	42	41	50	达标
	南	46	47		达标	44	45		达标
	西	43	43		达标	42	42		达标
	北	42	42		达标	40	39		达标

3.2.8.4 固体废物

根据 S86 卸油站固体废物产生情况统计数据,现有工程固体废物产生及处置情况见表 3.2-8。危险废物在收集、贮存、运送、处置过程中,严格执行《危险废物环境管理指南 陆上石油天然气开采》(生态环境部公告 2021 年第 74 号)及《危险废物转移管理办法》(生态环境部令第 23 号)中相关要求。

表 3.2-8 现有工程主要固体废物及治理措施一览表

序号	污染源名称	固废类别	处置措施	治理效果
1	废润滑油	危险废物（HW08 900-214-08）	自行利用	全部妥善处置
2	废机油	危险废物（HW08 900-217-08）	自行利用	
3	废机油桶	危险废物（HW08 900-249-08）	委托持有危险废物经营许可证的单位处置	
2	生活垃圾	一般固废	清运至就近生活垃圾填埋场处置	

3.2.9 现有工程“三同时”执行情况

2020年5月，中国石油化工有限公司西北油田分公司委托新疆天合环境技术咨询有限公司编制《塔河油田8、11区环境影响后评价报告书》。后评价报告梳理了8、11区评价范围内各生产设施的环保手续，核查出在2015年之前，由于历史原因，塔河油田8、11滚动开发过程中有68口井及TK835装车站、S86卸油站、三厂厂部基地锅炉、十一区基地锅炉无环评手续，后评价报告对未履行环评手续的井场和站场进行环境影响现状评估，纳入环境管理，并提出对未履行环评手续的68口井及TK835装车站、S86卸油站、三厂厂部基地锅炉、十一区基地锅炉以环境影响后评价报告和新疆生态环境厅备案意见作为竣工环保验收依据，自主开展竣工环保验收。

2021年2月25日，新疆生态环境厅以新环环评函〔2021〕161号《关于中国石油化工股份有限公司西北油田分公司塔河油田8、11区环境影响后评价报告书备案意见的函》通过了备案，备案意见中要求“严格按照《塔河油田8、11区环境影响后评价报告书》要求，落实补救方案、改进措施，并将其作为后续建设项目环境影响评价管理的依据”。

现有工程手续履行情况见表3.2-9所示。

表 3.2-9 现有工程基本情况一览表环评及验收情况一览表

序号	建设项目名称	环评文件			验收文件		
		审批单位	批准文号	批准时间	验收单位	验收文号	验收时间
1	塔河油田8、11区建设项目竣工环境保护验收调查报告	/	/	/	自主验收	--	2021年12月
2	采油三厂2022年第二期短半径侧	新疆维吾尔自治区生态环境厅	新环审〔2022〕	2022年9月28日	：新疆新能源（集	新能源（验）	2024年3月

	TH10434 混输泵站分输改造工程		198 号		团) 环境检测有限公司	(2024) -XHC-004 号	
3	环境风险应急预案	中石化西北油田分公司采油三厂突发环境事件应急预案	采油三厂 2024 年 12 月 6 日修编了应急预案, 并在阿克苏地区生态环境局库车市分局进行了备案(备案编号: 652923-2024-219-M)				
4	排污许可执行情况	采油三厂	采油三厂 2020 年 7 月 20 日取得排污许可证(证书编号为: 91650000742248144Q084U), 并先后进行 5 次变更, 最后一次变更时间为 2023 年 6 月 20 日				

3.2.10 现有工程污染物年排放量

根据现场调查和实际监测结果, 由于火炬燃烧产生的污染物无相关监测数据, 本次以经验公式计算结果为主; 加热炉核算过程中考虑满负荷进行计算, 根据计算结果, 现有工程污染物排放见表 3.2-10。

表 3.2-10 现有工程污染物排放情况一览表 单位: t/a

类别	废气					废水	固废
	颗粒物	二氧化硫	氮氧化物	非甲烷总烃	H ₂ S		
现有工程排放量	0.10	0.03	26.86	2.21	0.03	0	0

3.2.11 现有工程环境问题及“以新带老”改进意见

根据现场踏勘结果, 现有工程站场周边无历史废弃物及建筑垃圾, 但 S86 卸油站周边公益林内存在少量生活垃圾未及时清理的问题。

具体整改方案为:

(1) 明确清理责任: 若生活垃圾源于站场员工或相关作业活动, 建设单位应负责; 若源于外部人员倾倒, 应协同当地村镇管理部门共同处理。

(2) 组织人员对 S86 卸油站周边公益林区域进行垃圾清理, 确保所有塑料制品、包装物、废旧杂物等生活垃圾全部清运。

3.3 拟建工程

3.3.1 项目概况

3.3.1.1 项目名称

项目名称: 采油三厂原油装卸站隐患治理工程。

建设单位: 中国石油化工股份有限公司西北油田分公司

3.3.1.2 建设性质

滚动开发（改扩建）。

3.3.1.3 建设地点

本项目位于西北油田分公司塔河油田矿权范围内, TH10445 站属于塔河油田 10 区站场, S86 卸油站和 TK83 装车站属于塔河油田 8 区站场。工程所在行政区划隶属于库车市管辖, 工程区中心地理坐标为: 东经 $83^{\circ} 40' 58.307''$, 北纬 $41^{\circ} 10' 26.101''$, 西北距库车市城中心约 85km。地理位置见图 3.3-1



图 3.3-1 地理位置图

3.3.1.4 产能规模

本项目主要产能建设规模为：①拆除 TK835 站装油流程，调整至 S86 卸油站。S86 卸油站流程改造：新建稀油定量密闭装车撬 2 座，站内迁建 3 座 85m^3 外输泵（1 座稀油+2 座稠油），新建 3 座 100m^3 缓冲分离器、6 座原油卸油鹤管、3 座 50m^3 卸油泵、1 座联合泵房、1 座辅助生产厂房、1 座装车棚，新建 1 座火炬放空系统（含火炬分液罐撬及 1 座放空火炬撬），新建 3 座采出水装车撬，对站内已建道路、辅助生产区及加热炉区进行重新规划；②新建三号联稀油至 S86 卸油站稀油管线 1.28km ，S86 站外新建采出水管线 33 米，配套三号联站内稀油管线切改 1 项；③TH10445 站新建油气分离缓冲罐 1 座，配套建设站内管线；④配套电气、自控、通信、结构、建筑、道路、消防等公用工程。

3.3.1.5 建设周期

本项目计划 2026 年 4 月开始施工，2026 年 7 月完工，施工周期 3 个月。

3.3.1.6 项目投资

本项目总投资 1444.45 万元。

3.3.1.7 劳动组织及定员

本项目由西北油田分公司采油三厂进行全面管理，运营期不新增劳动定员，均依托现有管理区工作人员。


3.3.2 项目背景

TH10445 油气分输站位于塔河油田 10 区块内，为提升油气分离效率与系统运行稳定性，满足现场生产负荷匹配及工艺优化要求，需在 TH10445 站内新增油气分离缓冲罐一台。

塔河油田 S86 卸油站于 2006 年 1 月投运，主要负担 8 区、10 区、12 区、托甫台区无集输管线单井原油采出液的卸车、缓冲、加热及外输任务，2025 年平均卸油量约 $350\text{m}^3/\text{d}$ 。TK835 稀油装主要负责把三号联合站处理后的净化油装车拉运至无掺稀管线的单井掺稀，平均日稀油装车量约 $120\text{m}^3/\text{d}$ 。

S86 站站内有两座半地下泵房，一旦发生火灾或爆炸，人员逃生困难，救援不便。同时，若站内管线发生刺漏时，人员堵漏作业等均存在极大的生产安全风险。S86 站、TK835 站使用年限较长，站内已建原油缓冲罐均有不同程度的锈蚀，其中

TK835 站 3#罐最为严重，罐顶壁厚已减薄至可徒手掰断，腐蚀泄露风险大。



TK835 稀油装车站和 S86 卸油站各配置 6 人，每座站场年人工成本共 50 万元，运行成本高。

针对以上存在的生产需求和安全隐患问题，西北石油局采油三厂拟实施本项目：在 TH10445 站内新增油气分离缓冲罐一台；对 S86 卸油站进行流程改造；拆除 TK835 站装油流程，调整至 S86 卸油站统一管理；新建三号联稀油至 S86 卸油站稀油管线 1.28km，S86 站外新建采出水管线 33 米；配套电气、自控、通信、结构、建筑、道路、消防等公用工程。

3.3.3 主要技术经济指标

本项目主要技术经济指标见表 3.3-1。

表 3.3-1 本项目主要技术经济指标一览表

序号	项目	单位	数量
1	开发指标	密闭装车撬	座
2		外输泵	座
3		缓冲分离器	座
4		原油卸油鹤管	座
5		卸油泵	座
6		火炬分液罐橇	座
7		放空火炬橇	座
8		装车棚	座
9		联合泵房	座
10		辅助生产厂房	座
11		采出水装车撬	座
12		稀油管线	km
			1.28

13		采出水管线	km	0.033
14	能耗指标	年电耗量	10 ⁴ kW·h/a	210
15		燃料气	10 ⁴ m ³ /a	58.32
16	综合指标	总投资	万元	1444.45
17		环保投资	万元	45
18		总占地面积	hm ²	0.7148
19		永久占地面积	hm ²	/
20		临时占地面积	hm ²	0.7148
21		劳动定员	人	不新增劳动定员
22		工作制度	h	8760

3.3.3 介质物性

3.3.3.1 原油物性

塔河油田 8 区内 20℃地面原油密度为 0.8351g/cm³；30℃运动粘度 7.718m²/s；凝固点 8℃；含硫量 0.225%；含蜡量 20.8%；水含量 21.3%。

塔河油田 10 区原油密度介于 0.8403~1.0756g/cm³ 之间，平均为 0.9725g/cm³；由于轻、中、重质原油均有分布，原油动力粘度差别较大，呈南低北高分布：南部轻质油区动力粘度在 100mPa.s（30℃）以内，北部重质油区动力粘度多 10000~40000mPa.s（30℃）之间，地面流动性较差。平均含硫 2.3%，平均含蜡量为 7.25%，含盐量介于 17~41200mg/L，平均 16517mg/L。

3.3.3.2 天然气物性

塔河油田 8 区天然气组分见表 3.3-2，塔河油田 10 区天然气组分见表 3.3-3。

表 3.3-2 塔河油田 8 区天然气组分表

项 目		检测依据	设备编号	结果
天然气组成	甲烷摩尔分数/%	GB/T 13610-2020	ZL-YQC-057	89.21
	乙烷摩尔分数/%			4.72
	丙烷摩尔分数/%			1.85
	异丁烷摩尔分数/%			0.33
	正丁烷摩尔分数/%			0.59
	新戊烷摩尔分数/%			0.01

	异戊烷摩尔分数/%			0.16
	正戊烷摩尔分数/%			0.17
	己烷及己烷以上摩尔分数/%			0.11
	氧气摩尔分数/%			0.26
	氮气摩尔分数/%			1.76
	二氧化碳摩尔分数/%			0.83
	氦气摩尔分数/%			/
	氢气摩尔分数/%			/
高位发热量（在 101.325kPa、20℃下） MJ/m ³		GB/T 11062-2020	/	39.70
低位发热量（在 101.325kPa、20℃下） MJ/m ³				35.88
相对密度（kg/m ³ ）				0.6339
沃泊指数				49.86
硫化氢（mg/m ³ ）		GB/T 11060.1-2023	ZL-YQC-097	30.8

表 3.3-3 塔河油田 10 区天然气组分表

相对密度 (kg/m ³)	体积百分数 (%)										H ₂ S (mg/m ³)
	异戊 烷	正戊 烷	甲烷	乙烷	丙烷	异丁 烷	正丁 烷	N ₂	CO ₂	正己 烷	
0.777	0.38	0.41	69.85	9.48	5.78	0.81	1.52	8.10	3.45	0.22	6334.04

3.3.4 工程组成

3.3.4.1 主要建设内容

本项目主要建设内容为：①拆除 TK835 站装油流程，调整至 S86 卸油站。S86 卸油站流程改造：新建稀油定量密闭装车撬 2 座，已建地罐及泵房位置填平强夯，站内迁建 3 座 85m³ 外输泵（1 座稀油+2 座稠油），新建 3 座 100m³ 缓冲分离器、6 座原油卸油鹤管、3 座 50m³ 卸油泵、1 座联合泵房、1 座辅助生产厂房、1 座装车棚，新建 1 座火炬放空系统（含火炬分液罐撬及 1 座放空火炬撬），新建 3 座采出

水装车撬，对站内已建道路、辅助生产区及加热炉区进行重新规划；②新建三号联稀油至 S86 卸油站稀油管线 1.28km，S86 站外新建采出水管线 33 米，配套三号联站内稀油管线切改 1 项；③TH10445 站新建油气分离缓冲罐 1 座，配套建设站内管线；④配套电气、自控、通信、结构、建筑、道路、消防等公用工程。

本次工程主要建设内容为站场扩建工程、集输工程、公辅工程和环保工程等，工程组成见表 3.3-4。

表 3.3-4 程组成一览表

项目	基本情况	
项目名称	采油三厂原油装卸站隐患治理工程	
建设单位	中国石油化工股份有限公司西北油田分公司	
建设性质	改、扩建	
建设地点	阿克苏地区库车市	
产能规模	本项目建成后 S86 站卸油量为 610m ³ /d，装油量为 120m ³ /d。	
建设周期	90d	
项目内容	类型	基本情况
主体工程	集输工程	新建三号联稀油至 S86 卸油站稀油管线 1.28km，S86 站外新建采出水管线 33m。
	站场工程	①拆除 TK835 站装油流程，调整至 S86 卸油站。 ②S86 卸油站流程改造：新建稀油定量密闭装车撬 2 座，迁建 3 座 85m ³ 外输泵（1 座稀油+2 座稠油），新建 3 座 100m ³ 缓冲分离器、6 座原油卸油鹤管、3 座 50m ³ 卸油泵、1 座联合泵房、1 座辅助生产厂房、1 座装车棚，新建 3 座采出水装车撬，新建 1 座火炬放空系统，对站内已建道路、辅助生产区及加热炉区进行重新规划。 ③TH10445 站新建油气分离缓冲罐 1 座，配套建设站内管线。
公辅工程	供电工程	①S86 卸油站北侧建有 10/0.4kV250kVA 一台，现有用电负荷 90kW，变压器富余容量可以满足本站新增工程负荷需求，电源接至新建低压配电柜。 ②TH10445 站新建油气分离缓冲罐用电接入站内已建电网。
	供水工程	依托站场现有供水系统
	通信工程	S86 卸油站至三号联中控室新建 1 条 24 芯通信光缆，光缆主要沿工艺管线同沟直埋敷设。 8-5 计转站至三号联中控室新建 1 条 24 芯通信光缆，光缆单独直埋及沿工艺管线同沟直埋敷设。
	消防工程	S86 卸油站在放空火炬撬、放空分液罐撬、加热炉区、缓冲分离器撬区和卸油鹤管区等处配备一定数量的灭火器等消防设备。

项目	基本情况	
	自控工程	S86 卸油站新增 PLC 数据采集系统，工艺重要参数传至 PLC 系统。
	道路工程	不新建道路，利用现有已建道路。
环保工程	废气	施工期：采取洒水抑尘，运输车辆采取减速慢行和苫盖措施，机械、车辆定期检修，燃烧合格油品，不超负荷运行 运营期：采取密闭管道集输工艺 退役期：采取洒水抑尘的措施
	废水	施工期：管道试压废水循环使用，结束后用于场区及周边洒水降尘；生活污水依托现有污水处理系统。 运营期：无废水产生 退役期：无废水产生
	噪声	施工期：选用低噪声施工设备，合理安排作业时间 运营期：选用低噪声设备、基础减振 退役期：合理安排作业时间
	固体废物	施工期：施工土方全部用于管沟和站场回填；施工废料应首先考虑回收利用，不可回收利用部分周边有资质工业固废填埋场合规处置。 运营期：运营期产生的废润滑油和废机油在站场内自行利用，废机油桶和粘油杂物委托持有危险废物经营许可证的单位接收处置。 退役期：建筑垃圾委托周边工业固废填埋场合规处置。
	环境风险	运营期：管道上方设置标识，定期对管道壁厚进行超声波检查，站场设置可燃气体报警仪，完善突发环境事件应急预案。 退役期：保证采取的措施有效可行。
	生态	施工期：严格控制施工作业带宽度；填埋所需土方利用管沟挖方，做到土方平衡；临时堆土防尘网苫盖；设置限行彩条旗；充分利用区域已建道路，运输车辆按照规定路线行驶，禁止随意开辟道路；约束施工人员的行为，严禁惊扰、猎杀野生动物。 运营期：管道上方设置标志，定时巡查站场、管道； 退役期：洒水降尘，地面设施拆除。

3.3.4.2 总体布局

TH10445 站新建油气分离缓冲罐 1 座，配套建设站内管线。工艺流程为：TH10434 站→混输管线→油气分离缓冲罐→天然气分离器等→10-2 计转站。

拆除 TK835 站装油流程，调整至 S86 卸油站统一管理。

工程平面布置图见图 3.3-2。

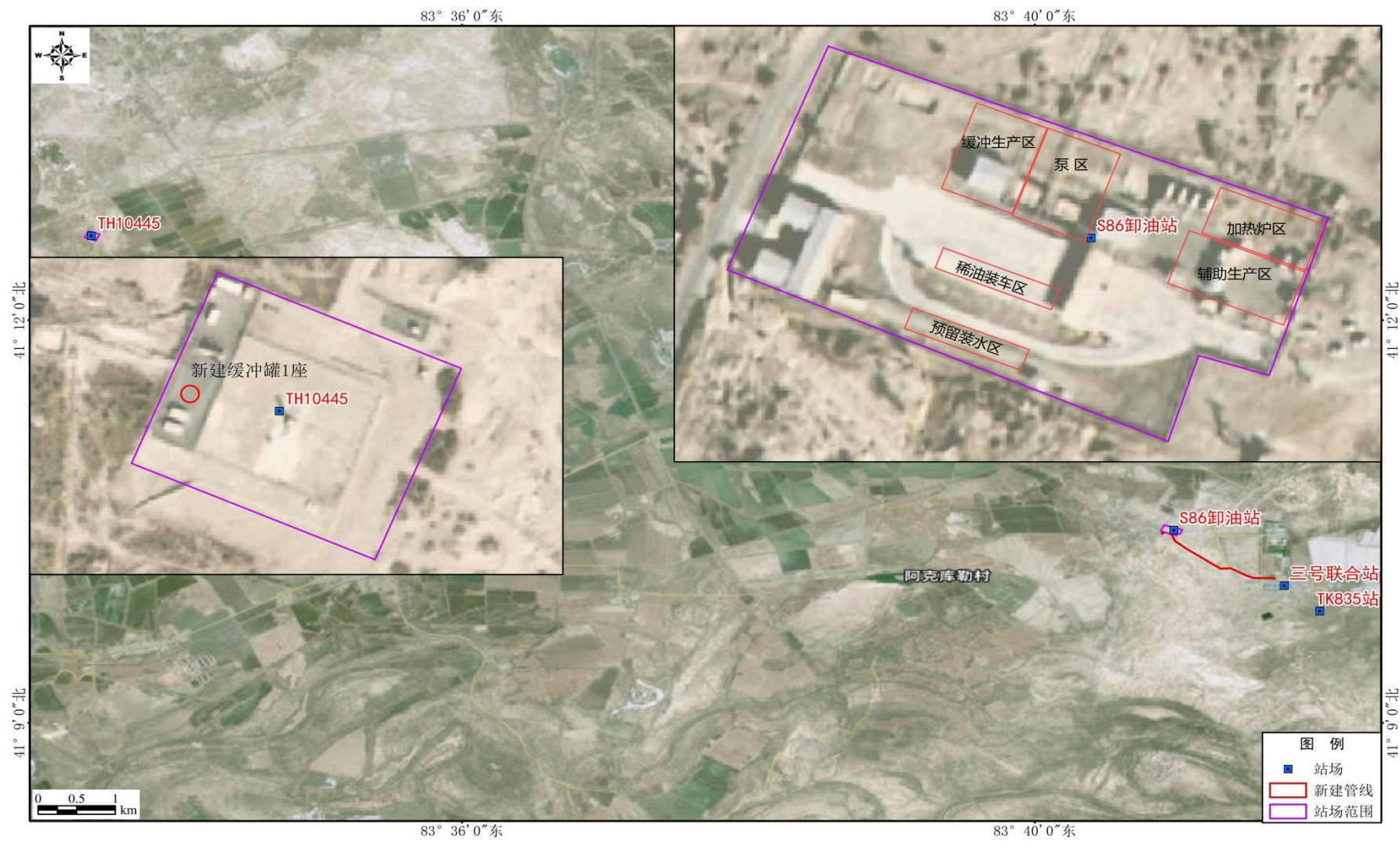


图 3.3-2 工程平面布置图

3.3.4.3 开发指标预测

根据未来 5 年新井及日常倒油预测，新井倒油 400m³/d，偏远单井倒油 60m³/d、措施井倒油 50m³/d 及其他零星卸油（包括捞油、注水井收油、落地油回收等）100m³/d，合计 610m³/d。倒油量预测数据见表 3.3-5。

表 3.3-5 S86 卸油站倒油量预测表

年份	2026	2027	2028	2029	2030
新开井数（口）	78	41	40	37	35
每月平均井数（口）	4	4	3	3	3
新其井倒油（m/d）	400	400	300	300	300
偏远单井倒油（m/d）	60	60	60	60	60
措施井倒油（m ³ /d）	50	50	50	50	50
其他倒油（m ³ /d）	100	100	100	100	100
合计	610	610	510	510	510

3.3.4.4 主体工程

3.3.4.4.1 站场工程

（1）S86 站流程改造

拆除 TK835 站装油流程，调整至 S86 卸油站统一管理。

①稀油装车改造：在 S86 站内装车区新建 2 座稀油定量密闭装车撬。改造后装车流程为：三联掺稀泵→外输管线→定量装车撬→稀油装车；回流流程为：定量装车撬→回流管线→缓冲分离器。

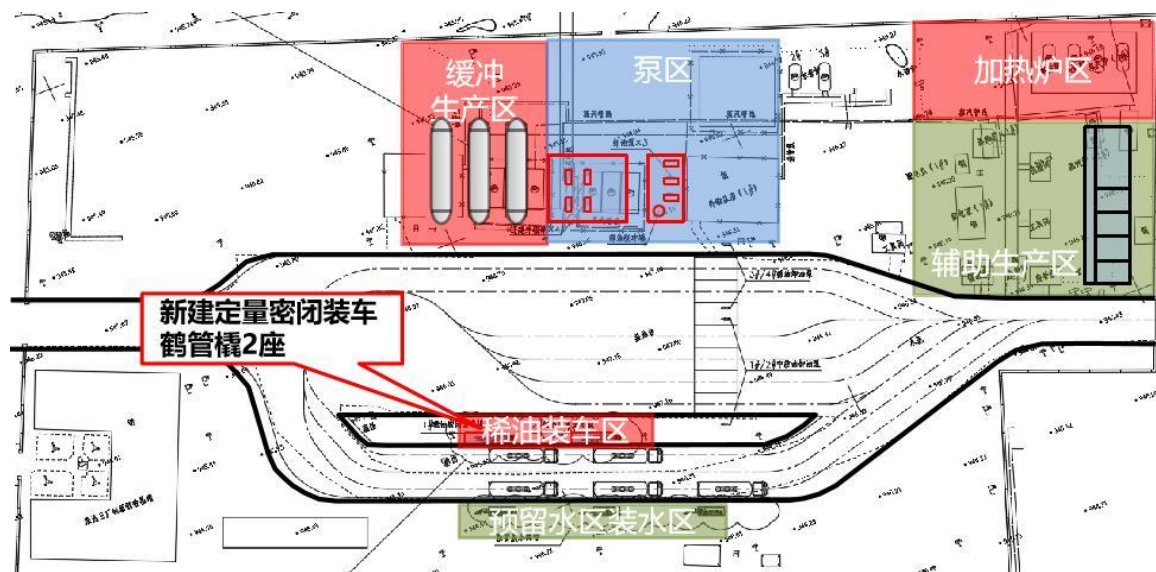


图 3.3-3 稀油装车改造示意图

该部分主要工程量见表 3.3-6。

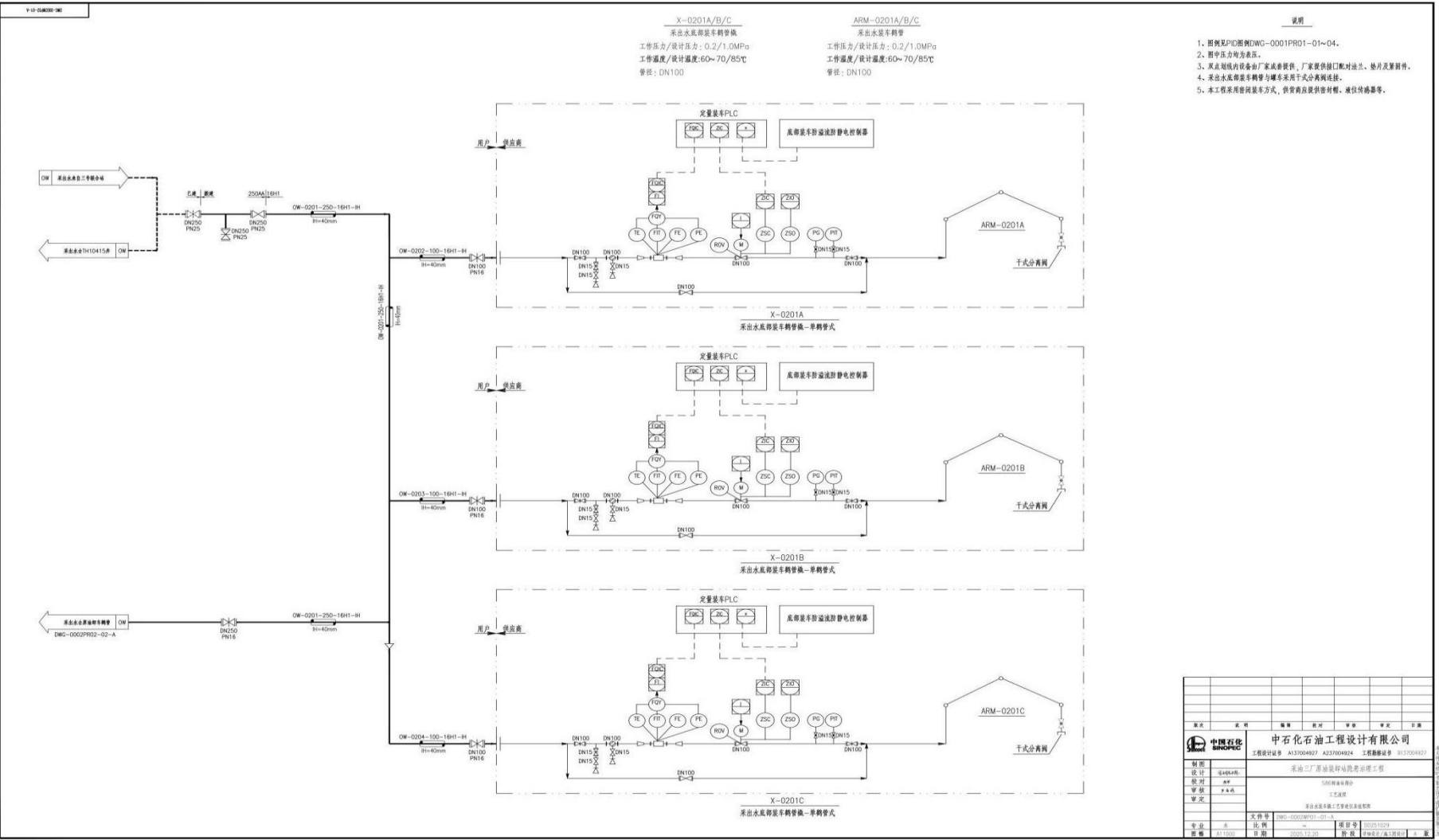
表 3.3-6 稀油装车改造主要工程量表

序号	设备名称	单位	数量	规格	备注
1	稀油定量密闭装车撬	座	2	DN100 Pw=1.0MPa	新建
2	站内管道切改	项	1	Φ273.1×7.80、Φ114.3×6.02	/
3	TK835 站高架罐、装车撬拆除	项	1	/	/
4	拆除容器内油泥清洗	项	1	/	/

②卸油流程改造：拆除并填平已建 2#泵房及地罐（利用 1#泵房及地罐维持生产），该位置新建 3 座缓冲分离器，1#泵房及地罐中间空位新建卸油泵及卸油缓冲罐，短暂停产将卸油管线切改至新分离器后，拆除并填平 1#地罐，于该处迁建 3 座外输泵。新建 6 座原油卸油鹤管、3 座 50m³卸油泵、1 座火炬放空系统（含火炬分液罐撬及 1 座放空火炬撬），对站内已建道路、辅助生产区及加热炉区进行重新规划。

站内预留装水区主要负责 S86 站盐水置换流程，采出水从三号联合站输送至 TH10415 井采出水管线预留阀门接入。本次改造拟在该处新建 3 座采出水装车撬（密闭，底部定量装车），管径 DN100，工作压力 0.2MPa，设计压力 1.0MPa，工作温度 60~70℃，设计温度 85℃。

改造后盐水置换流程为：已建三号联采出水管线→切改至外输泵进口→去三号联进站阀组。采出水装车工艺流程见图 3.3-4。



改造后卸油流程：罐车来液→卸油泵→缓冲分离器→外输泵→加热炉加热→去三号联进站阀组。 稀油装车改造示意图见图 3.3-5。

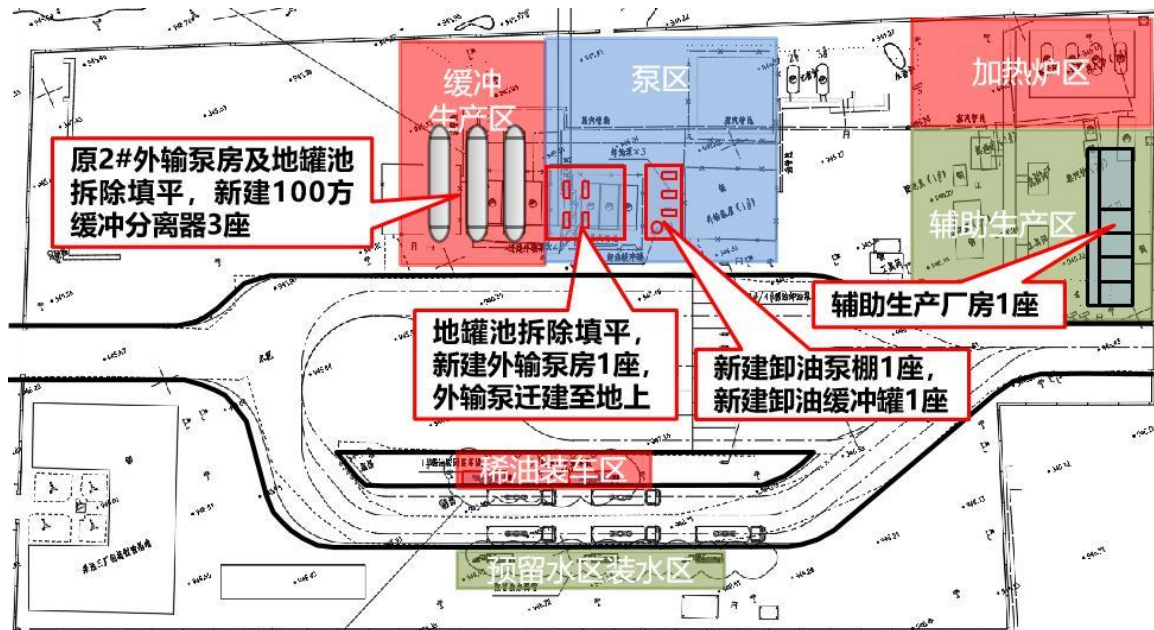


图 3.3-5 稀油装车改造示意图

该部分主要工程量见表 3.3-7。

3.3-7 卸油流程改造和采出水装车主要工程量表

卸油流程改造				
序号	设备名称	单位	数量	备注
1	100m³ 缓冲分离器 设计压力：1.0MPa	座	3	新建
2	卸油泵 50m³/h 0.5MPa（罗茨泵）	台	3	新建
3	稀油定量装车鹤管撬 DN100 设计压力：0.2MPa	座	2	新建
4	放空火炬 DN100 H=15m	座	1	新建
5	火炬分液罐Φ1000mm×3200mm 设计压力：1.0MPa	座	1	新建
6	原油卸车撬 DN100 设计压力：1.0MPa	座	6	新建
7	凝液回收泵：Q=3m³/h H=50m N=5kW	座	1	新建
8	外输双螺杆泵 85m³/h 2.0MPa	台	2	迁建
9	外输离心泵 85m³/h 225m	台	1	迁建
10	地罐、蒸汽锅炉、外输泵及配套阀门、管线	项	1	拆除
11	已建泵房、地罐池及废弃阀池拆除及填平	项	1	
12	拆除容器内的油泥清理等	项	1	
13	站内管道切改	项	1	

14	站内目视化管理等	项	1	
采出水装车				
序号	设备名称	单位	数量	备注
1	采出水装车撬 1.0MPa DN100	座	3	新建

③建筑部分：在 S86 卸油站内新建 1 座联合泵房、1 座辅助生产厂房和 1 座装车棚，建筑物参数见表 3.3-8。

3.3-8 新建建筑物主要参数表

单体名称	建筑面积 (m ²)	基底面积 (m ²)	地上建筑面 积 (m ²)	层高	层数	结构形式
辅助生产 厂房	159.87	159.87	159.87	4.5m	地上 1 层	钢筋混凝土 框架结构
联合泵房	278.99	278.99	278.99	3.6m	地上 1 层	钢筋混凝土 排架结构
装车棚	209.76	209.76	209.76	檐口高度 5m	地上 1 层	主体为门式刚架 轻钢结构

(2) TH10445 站扩建内容

在 TH10445 站内新建一座 50m³ 的油气缓冲罐，油气分离缓冲罐为利旧设备，从 TP-1 整体搬迁至 TH10445 站，油气分离缓冲罐上的附属设施、钢梯、平台、基础、保温及铁皮等全部利旧，配套工艺管线、阀门及仪表的敷设与调试，以及与站内现有生产系统的衔接整合，对缓冲罐内的原油进行回收。本次扩建内容见图 3.3-6。

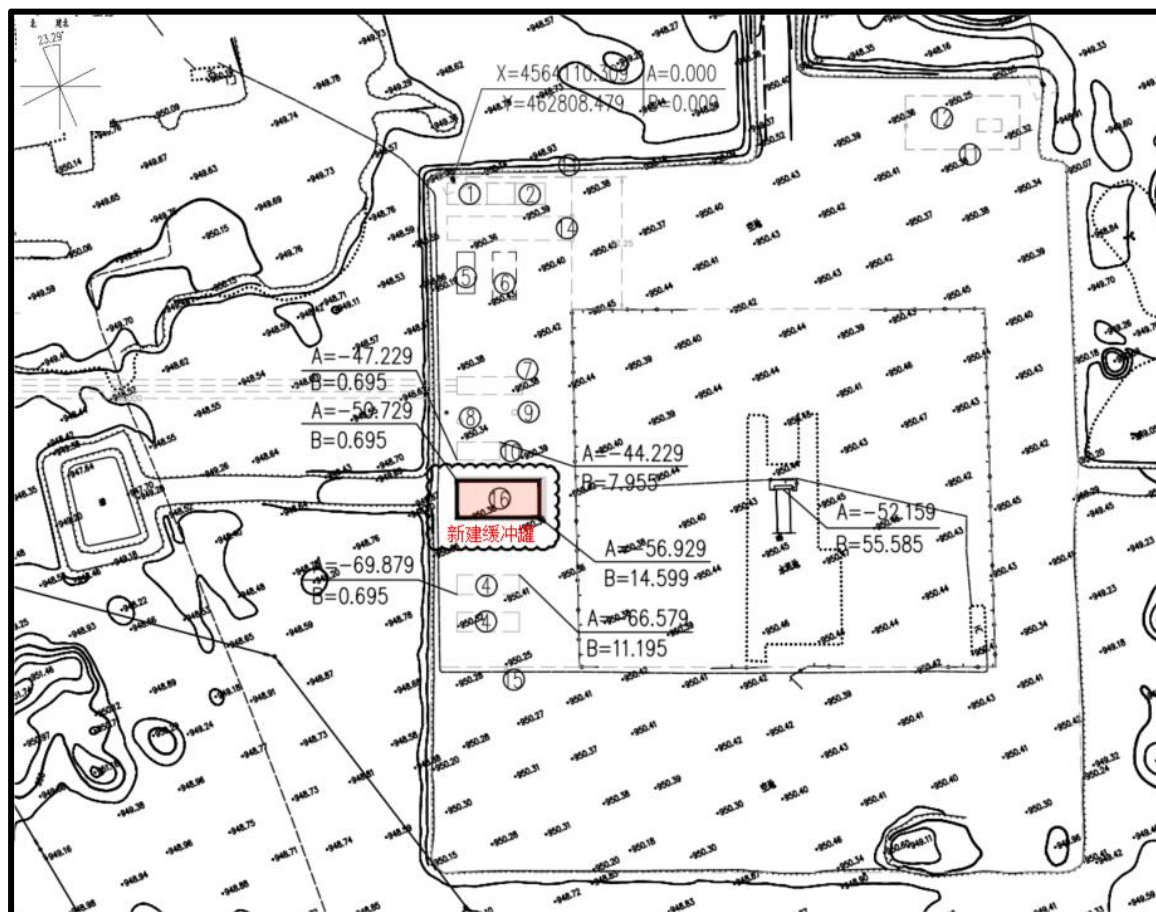


图 3.3-6 TH10445 站扩建平面布置图

3.3.4.4.2 集输工程

(1) 稀油管线

新建三号联稀油至 S86 卸油站输油管线 1.28km，管线起点为三号联合站，终点为 S86 站。管线规格：DN100，2.5MPa。



图 3.6-7 新建稀油管线路由图

(2) 采出水管线

新建 S86 卸油站采出水管线 33m，管线起点为 S86 卸油站，终点为新建阀组。



图 3.6-8 新建采出水管线路由图

3.3.4.5 配套工程

3.3.4.5.1 给排水工程

(1) 给水

拟建工程运营期不新增值班人员，不新增生活用水。

(2) 排水

施工期施工人员的生活污水，依托采油三厂厂部基地现有公共设施，不需设置临时厕所和生活场地，不新增临时集中式污水排放点。施工期管线的试压废水，主要污染物为 SS，可用作场地降尘用水。

运营期工作人员内部调配，无生活污水产生。根据工艺流程，运营期无生产废水产生。

3.3.4.5.2 供配电工程

S86 卸油站新建工艺设备用电负荷等级为三级，重要负荷采用 UPS 供电，设备电压等级均为 0.38/0.22kV，总计算负荷约 267.6kW。

TH10445 站配电仅考虑在生产区新建 1 台防爆配电箱（AP1）为电伴热配电，电源引自站区已建配电室。站场新增用电负荷 6.5kW，用电负荷等级为三级，负荷电压等级为 0.38/0.22kV。

3.3.4.5.3 自控工程

S86 卸油站新增 PLC 数据采集系统，设置在新建机柜间。工艺重要参数传至 PLC 系统，实现数据的采集、监视、控制和报警等功能。在值班室设置气体报警控制器，用于监视新增装置区的气体泄漏，浓度报警信号传至 PLC 系统。

TH10445 站新建的油气分离缓冲罐是由采油三厂 TP-1 计转站迁建的，附属仪表随设备一起迁移利旧。TH10445 站已建 1 套 SCADA 系统接收站内数据，进行显示、控制、联锁、报警、处理、打印等。本次工程现场仪表信号接入已建 SCADA 系统，系统组态调整。

3.3.4.5.4 通信工程

S86 站新建分离器区、外输泵房区及卸油泵棚区各增加 1 台摄像机，装车橇附近新增 2 台摄像机，满足新建设备的监控。监控视频通过光缆接入 S86 站仪表间，并对已建视频监控系统存储部分进行扩容。

3.3.4.5.5 消防工程

S86 卸油站扩建部分的消防设计，对新建设备配备足够数量的磷酸铵盐干粉灭火器。

3.3.4.5.6 防腐保温

TH10445 站设备防腐由厂家负责，保温要求如下：（1）地面保温管线外防腐层采用无溶剂液体环氧涂料，干膜厚度为 400 μm ，采用 40mm 厚防水复合硅酸盐管壳保温，铁丝捆扎后外包 $\delta=0.5\text{mm}$ 银灰色彩钢板。（2）埋地保温管线：直管段防腐层采用无溶剂液体环氧涂料（1 道，干膜厚度 $\geq 400\mu\text{m}$ ），保温层采用聚氨酯泡沫塑料层（保温层 30mm 厚），防护层采用聚乙烯夹克层。弯头、三通等管件外表面防腐层采用无溶剂液体双组分环氧防腐涂料，保温层用聚氨酯泡沫，防护层用缠绕热缩带，搭接不小于带宽的 50%（带宽 150mm，基材厚 1.5mm，胶层 1.2mm）。焊口补口防腐层用无溶剂液体双组分环氧防腐涂料（1 道，干膜厚度 $\geq 400\mu\text{m}$ ）；聚乙烯热收缩补口带，热收缩补口带基材厚度 $\geq 1.2\text{mm}$ ，胶粘剂层厚度 $\geq 1.2\text{mm}$ ；保温层用聚氨酯泡沫塑料层（保温层 30mm 厚）；防护层用辐射交联聚乙烯热收缩补口套。安装在保温管线上的阀门均保温，采用防水硅酸盐保温 60mm。

S86 站设备基础防腐：基础底部设 100mm 厚 C20 聚合物水泥混凝土垫层（每边宽出基础边缘 100mm），其余基础与土壤接触部分外刷环氧沥青涂层，厚度不小于 500 μm ，基础拉梁与土壤接触部分外刷环氧沥青贴玻璃布，厚度不小于 1mm。钢筋混凝土基础内添加钢筋阻锈剂，阻锈剂用量不小于产品说明书中要求的强腐蚀性条件下的最小用量。其中砖基础先做 20mm 厚 1: 2.5 水泥砂浆抹面，再刷环氧沥青涂层。钢件结构防腐涂料使用年限 10~15 年，使用环氧富锌底漆、丙烯酸聚氨酯面漆、环氧铁红底漆、环氧云铁中间漆、氯化橡胶面涂漆等防腐漆料。

3.3.4.5.7 道路工程

本项目不新增道路，均依托现有道路。拟建工程所在塔河油田 8 区和 10 区内部道路配套完善，并与油田周围乡村路形成紧密的路网。

3.4 工程分析

3.4.1 工艺流程及产排污节点

3.4.1.1 施工期

（1）站场工程

本项目地面工程主要为在 TH10445 站内新增油气分离缓冲罐一台；拆除 TK835 站装油流程，在 S86 卸油站内进行流程改造：安装密闭装车撬、外输泵、缓冲分离器、原油卸油鹤管、卸油泵等设备，建设联合泵房、辅助生产厂房和装车棚等建构筑物。

地面工程废气污染源主要为施工车辆尾气，设备运输和装卸时产生的扬尘，通过洒水抑尘减少扬尘产生量；废水污染源为生活污水、管道试压废水，场站施工时间较短，不设施工营地，施工人员生活污水依托采油三厂厂部基地现有公共设施处置，管线试压废水属于清净废水，试压完成后用于降尘；噪声污染源为施工机械产生的噪声，通过选取低噪声设备、加强设备维护保养降低噪声；固体废物主要为施工废料和拆除容器内油泥清洗产生的清罐底泥。

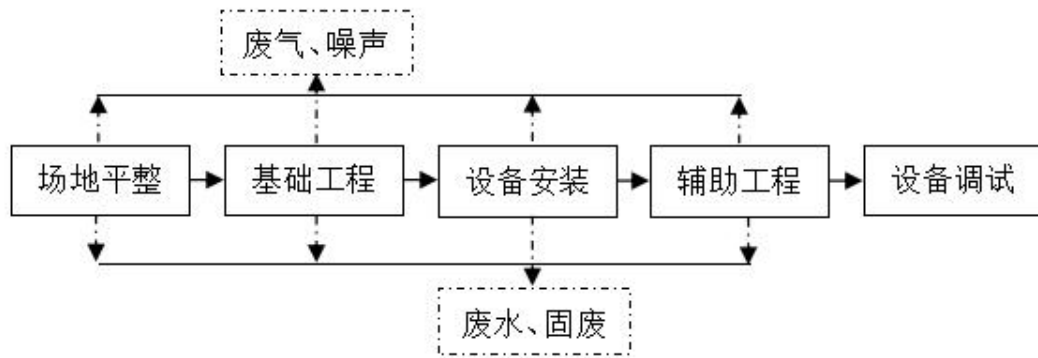


图 3.4-1 站场工程施工工艺及排污节点图

（2）管线建设

本项目新建稀油管线 1.28km、采出水管线 33m，管线主要施工内容包括施工准备、管沟开挖及下管、管道连接与试压、连头、配套设备安装、收尾工序等。管道工程施工方案见图 3.4-2。

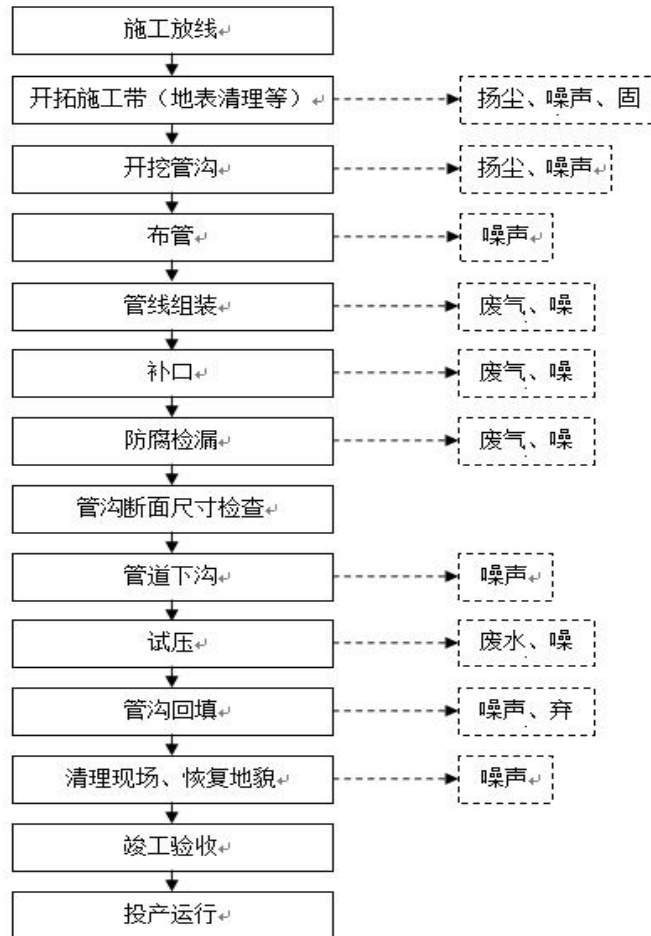


图 3.4-2 管线施工工艺流程及产污环节示意图

管线施工工艺流程简介：

①施工放线

施工放线时，施工单位必须对设计图纸进行现场核对，根据设计图纸进行放线，打百米桩，标桩上注明标号、里程、高程，转角桩应注明角度、外矢矩及切线长度，在地形起伏及较大拐弯处应打加密桩。施工时按管道两侧土地占用范围划定临时用地边界线，特殊地段增加用地宽度时应与当地有关部门协商。

②施工前土地清理

施工前需对场地进行平整，设置施工车辆临时停放场地。施工期间可依托已有道路和拟建的巡检道路进行作业，沿设计的管线走向设置宽度约 8m 的作业带，并取管沟一侧作为挖方存放点，在合适地点设置车辆临时停放场地。

管道施工前，生产单位协助施工单位，彻底检查管道施工区域内是否有埋地管线及电缆，新建管线与已建管线之间保证 300mm 净距、与电缆之间保证 500mm 净距，与已建管线交叉时要保持 250mm 净距，以保证生产和施工安全。

③管沟开挖

工程沿管线设计路线进行开挖管沟，并根据现场情况适当调整，保证新铺设管线与已建管线保持一定距离：距离地下现有原油天然气管线水平距离 $\geq 5\text{m}$ ，距离外输管线水平距离 $\geq 2\text{m}$ 。管沟底宽 1.0m ，沟深 1.5m ，管沟边坡比为 1:1，开挖过程中对管沟区挖方单侧堆放，以机械开挖为主，人工为辅。管线与电（光）缆交叉时，净距不小于 0.5m ，并对电（光）缆采取角钢围裹的保护措施；与管线交叉时，两管线之间净距不小于 0.3m ，并设置废旧轮胎等方法将管线隔离。开挖到设计深度位置，并对管沟底进行夯实、铺小颗粒原土、下管。将管线分段吊装至管沟内，管线下沟后，方可进行管线连接作业，管道与沟底表面贴实且放置在管沟中心。

④管线组装

本项目新建管线均采用无缝钢管（碳钢），钢管的制造符合《耐腐蚀合金管线钢管》API 5LC-2015 的要求。

管道进行焊接、补口、补伤、接口防腐等，进行注水试压。集输管线试压介质采用中性洁净水，试压完成后用于洒水抑尘。

⑤管道下沟

管段下沟前，需清除沟中的石块及塌方泥土、积水等，对管道进行外观检查并及时修补；管段下沟时，不允许任何导致管段产生弯折、永久性变形、破坏管材的现象出现；管段下沟后，在不受外力的条件下，应与沟底表面贴实且放到管沟中心位置。如出现管底局部悬空应用细土填塞，不得出现浅埋。

⑥吹扫与试压

管道在试压前应进行吹扫，当吹扫出的气体无铁锈、尘土、焊渣、水等脏物时为合格，吹扫气体在管道内流速应大于 20m/s 。

集输管线试压介质采用中性洁净水。有高差的管道，应考虑静水压的影响，管道试验压力应以高处的压力表为准，各试压段的最低点强度试验压力应保证该试压段最低点的管道环向应力不超过其屈服强度的 95%，且最高点压力应为管道设计压力的 1.5 倍。

试压过程中有泄漏时，不得带压修理。缺陷修补后应重新进行试压直至合格。

⑦管沟回填

管道下沟后应及时进行管沟回填，管道穿越地下电缆、管道、构筑物处的保护处理，应在管沟回填前按设计的要求配合管沟回填施工。

回填前应清除管沟中的杂物，应检查管沟底部是否平整，管道下面的回填土是否夯实，管道在沟底是否有悬空的现象，检查管道埋深是否符合设计文件要求。

管沟回填应分两次进行，第一次回填在试压前进行，应先用人工回填，用细土或沙回填管道两侧和管顶上部，当回填至管顶以上 500mm 左右时，进行夯实，之后可采用机械回填，第一次回填应留出接头部位。第二次回填在试压合格后进行，管沟回填后，回填土应高出自然地面 300mm，沿管线铺设方向形成垄，作为管道上方土层自然沉降富余量，且可以作为巡视管线的地表标志，剩余土方用于场地平整和临时施工场地土地恢复。

管线施工过程中废气污染源为施工扬尘、施工机械及运输车辆尾气，土方开挖和倾卸时产生的扬尘，通过控制倾卸高度减少扬尘产生量；噪声污染源为施工机械产生的噪声，通过选取低噪声设备、加强设备维护保养降低噪声；废水污染源主要为试压废水，由管内排出后循环使用，试压结束后用于洒水抑尘；生活污水依托采油三厂厂部基地现有公共设施处理。固体废物为管沟开挖产生的土方、管道焊接及吹扫废渣等施工废料，土方施工结束后用于回填管沟及场地平整；施工废料应首先考虑回收利用，不可回收利用部分委托周边有资质工业固废填埋场合规处置。

3.4.1.2 运营期

(1) S86 卸油站

本项目运营期不新增劳动定员，不新增生活污水，无生产废水产生。运营期废气主要为缓冲分离器、密闭装车撬、卸油泵等设备连续或间歇性释放的无组织工艺废气，以及设备、管线连接件、阀门和法兰的跑冒滴漏产生的无组织挥发气体，主要是非甲烷总烃和硫化氢，该部分采用密闭集输工艺，有效减少了废气产生量。此外还有事故状态下火炬燃烧产生的燃烧烟气，主要是 SO_2 、 NO_x 、烟尘和 CO ，排放是偶发性、瞬时性的，火炬设计应确保充分燃烧，减少黑烟和有害物质产生。运营期噪声主要设备运行产生的噪声，主要采取选用低噪声设备、基础减振等措施。固体废物主要是清洗容器（如缓冲罐等）产生的含油污泥，设备维护产生的废润滑油，均属于危险废物，应委托有危废处置资质的单位接收处置。

(2) TH10445 站工艺流程及产排污节点

TH10434 站场经现有集输管线输送至 TH10445 分输站，首先进入油气分离缓冲罐内进行气液两相分离，伴生气进入天然气分离器进一步去除残余的液相后，经发球筒撬后进入新建伴生气管线输送至 10-2 计转站。油气分离缓冲罐分离出的液相经外输泵增压后，经现有集输管线输送至 10-2 计转站。油气分离缓冲罐、天然气分离器底部均设置有排污口，设备检修时罐内残液排入污油回收装置暂存，定期泵入原油外输管线。油气分离缓冲罐、天然气分离器均设置有安全阀，超过设定压力时，设备内气体送入火炬点燃。

本次在 TH10445 站扩建 1 座油气分离缓冲罐，因此新建工程仅涉及油气分离工艺。运营期废气污染源主要为分离缓冲罐释放的无组织废气，主要是非甲烷总烃和硫化氢，采取密闭集输工艺；噪声污染源主要为设备运行产生的噪声，采取基础减振的降噪措施。固废污染源主要为阀门、法兰等处油品渗漏产生的落地油以及废润滑油，委托有资质单位进行接收处置。

拟建工程运营期污染源及治理措施情况见表 3.4-1。

表 3.2-6 拟建工程运营期污染源及治理措施一览表

类别	污染源	主要污染物	产生特点	治理措施
废气	站场无组织废气	非甲烷总烃、H ₂ S	连续	密闭集输，定期巡检
噪声	泵类、器撬类设备	L _{Aeq} , T	连续	选用低产噪设备、基础减振
固废	落地油	废矿物油	间歇	委托有资质单位接收处置
	含油污泥	废矿物油	间歇	委托有资质单位接收处置
	废润滑油	废矿物油	间歇	委托有资质单位接收处置
	废机油桶	废矿物油	间歇	委托有资质单位接收处置

3.4.1.3 退役期

退役期废气污染源主要为施工扬尘，采取洒水抑尘的措施；噪声污染源主要为车辆噪声，要求合理安排作业时间，控制车辆速度等措施；固体废物主要为站场设施及其他公用工程等设施的拆除、清理等施工活动。管线维持现状，避免因开挖管线对区域生态环境造成二次破坏，产生的污染物主要为扬尘、噪声、废弃设备、建筑垃圾等。

3.4.2 施工期环境影响因素分析

本项目施工过程中占用土地，对地表植被及土壤环境造成一定的扰动。同时施工期间将产生废气、废水、噪声、固废等，对区域大气环境、声环境、地下水环境等产生一定的影响。

3.4.2.1 生态影响因素

本项目地面工程施工作业主要包括站场场地平整、管线敷设和火炬区建设等，TH10445 站和 S86 站改扩建均在站内进行，不新增永久占地，管线敷设和地面火炬区建设共新增临时占地 0.7148hm²，工程占地类型主要为公路用地、采矿用地、裸土地和其他林地，详见表 3.4-1

施工作业直接破坏了地面植被，造成了土壤扰动，容易导致水土流失。管线开挖产生的弃土及时回填至管沟上方，基本可做到土石方挖填平衡。施工结束后临时占地可恢复原有使用功能。

表 3.4-1 占地面积统计表

序号	工程内容	新增占地面积 (hm ²)			占地类型	说明
		永久	临时	总占地		
1	S86 卸油站 流程改造	/	/	/	采矿用地	位于现有站场内，不新增占地。
2	TH10445 站	/	/	/	采矿用地	位于现有站场内，不新增占地。
3	稀油管线	/	0.6261	0.6261	公路用地、采矿用地、 裸土地和其他林地	稀油管线长 1.28km，征 地宽度 5m。
4	采出水管线	/	0.0217	0.0217	裸土地、其他林地	/
5	火炬区	/	0.067	0.067	裸土地、其他林地	包含管廊用地
合计		0	0.7148	0.7148	/	/

3.4.2.2 施工期污染源分析

(1) 废气污染源

本项目施工过程中废气包括施工扬尘、焊接废气和施工车辆尾气。

①施工扬尘

施工扬尘主要来自管沟开挖、场地平整、车辆运输过程中产生，井场施工过程中、管沟开挖周期较短，且井场采取洒水抑尘，运输车辆采取减速慢行和苫盖措施，可有效降低扬尘对周围大气环境的不利影响。

②车辆尾气和焊接烟气

在油气田地面工程施工中使用多种燃油机动设备和运输车辆，会产生机械设备和车辆内燃机燃料燃烧废气，其污染物主要有颗粒物、SO₂、NO_x、C_mH_n等；金属材质管线连接过程中会产生一定量的焊接烟气，污染物主要为颗粒物。施工机械和运输车辆运行时间和管线焊接时间一般都较短，从影响范围和程度来看，施工机械废气对周围大气环境的影响是有限的。

（2）废水污染源

施工期产生的废水主要为新管道试压废水、生活污水。

①新管道试压废水

管道工程分段试压以测试管道的强度和严密性，本项目新建管道试压采用洁净水，管道试压废水中主要污染物为SS。根据类比调查，产生的试压废水按照每千米2.5m³计算，本项目管线总长度为1.61km，试压废水约为4.03m³。

试压作业分段进行，每段试压水排出后进入下一段管线循环使用，可减少水资源消耗。试压废水中主要污染物为悬浮物，试压结束后全部用于施工场地洒水抑尘，对项目区周边水环境没有不良影响。

②生活污水

根据调查，本项目施工人员在采油三厂有住宿地，本项目施工区不设置施工营地，施工现场无生活污水产生。

（3）固体废物污染源

本项目施工期产生的固体废物主要为施工废料、生活垃圾、施工土石方和清罐底泥。

①施工废料

施工废料主要包括管材边角料及其包装纸、包装盒；防腐保温施工产生的废保温防腐材料及其包装物；切割钢制套管产生的废钢铁等固废。

根据类比调查，本项目新建管线和设备产生的施工废料约为3t，施工废料应首先考虑回收利用，不可回收利用部分委托周边有资质工业固废填埋场合规处置。

②生活垃圾

施工现场不设置施工营地，施工人员生活垃圾依托采油三厂生活基地进行处置，施工现场应及时收集处理现场遗留的快餐盒、饮料瓶包装盒等废物，生活垃圾随车

带走，现场不遗留。

③施工土石方

本项目土建工程主要包括设备基础、管线支墩支架、外输泵房、卸油泵棚、卸车棚及辅助生产厂房等建构筑物建设，已建构筑物拆除后填平强夯、站内混凝土道路修复、火炬区场地平整及铺砌等。

根据建设单位提供资料，拟建工程外输泵放、地罐池、废弃阀池和火炬区回填土方约 3070m³。火炬区挖土方约 100m³，新建管线 1.61km，开挖宽度 5m、开挖深度 1.5m 开挖量约为 1.21 万 m³。施工结束后，管线开挖土方全部回填在管堤上，火炬区开挖土方用于场地平整。

④清罐底泥

地罐、缓冲分离器等设备拆除、搬迁的过程中，需要清理设备内的油泥。根据估算清罐底泥产生量约 1t，随产随清，集中收集后委托持有危险废物经营许可证的单位接收处置。

（4）施工噪声源强

项目施工期噪声主要包括土方施工、建构筑物结构施工、设备吊运安装、管沟开挖、管线铺设等过程中各种机械和设备产生的噪声，物料运输车辆交通噪声。参照《环境噪声与振动控制工程技术导则》（HJ 2034-2013）中表 A.2 和类比油田开发工程中站场、管线铺设实际情况，项目施工期拟采用的各类施工设备产噪值见表 3.4-4。

表 3.4-4 主要施工设备噪声源不同距离声压级 单位：dB（A）

序号	设备名称	噪声值/距离[dB（A）/m]	序号	设备名称	噪声值/距离[dB（A）/m]
1	装载机	88/5	3	运输车辆	90/5
2	挖掘机	90/5	4	吊装机	84/5

3.4.3 运营期环境影响因素分析

3.4.3.1 废水污染源

运营期工作人员内部调配，无生活污水产生。工程运营期无废水产生。

3.4.3.2 废气污染源

本项目运营期废气主要为站场无组织废气。根据采油三厂天然气中油气参数，天然气中含硫化氢，在油气处理环节产生的挥发性有机物（VOCs）主要包括非甲

烷总烃、硫化氢。

(1) 非甲烷总烃 (NMHC)

在油气处理环节产生的挥发性有机物 (VOCs) 主要包括非甲烷总烃 (烷烃、烯烃、芳香烃、炔烃等)、含氧有机化合物 (醛、酮、醇、醚、酯、酚等)、卤代烃, 含氮有机化合物, 含硫有机化合物等, 对本项目而言, VOCs 主要为非甲烷总烃。

本项目运营过程中站场无组织废气主要污染物为从阀门等部分逸散无组织非甲烷总烃, 参照《排污许可证申请与核发技术规范 石化工业》(HJ853-2017) 要求对拟建工程无组织废气进行核算。

挥发性有机物流经的设备与管线组件密封点泄漏的挥发性有机物量按以下公式计算:

$$E_{\text{设备}} = 0.003 \times \sum_{i=1}^n \left(e_{\text{TOC}, i} \times \frac{WF_{\text{VOCs}, i}}{WF_{\text{TOC}, i}} \times t_i \right)$$

$E_{\text{设备}}$ ——设备与管线组件密封点泄漏的挥发性有机物年许可排放量, kg/a;

t_i ——密封点 i 的年运行时间, h/a;

$e_{\text{TOC}, i}$ ——密封点 i 的总有机碳 (TOC) 排放速率, kg/h;

$WF_{\text{VOCs}, i}$ ——流经密封点 i 的物料中挥发性有机物平均质量分数, 根据设计文件取值;

$WF_{\text{TOC}, i}$ ——流经密封点 i 的物料中总有机碳 (TOC) 平均质量分数, 根据设计文件取值;

n ——挥发性有机物流经的设备与管线组件密封点数。

表 3.4-6 设备与管线组件 $e_{\text{TOC}, i}$ 取值参数表

类型	设备类型	排放速率 $e_{\text{TOC}, i}$ / (kg/h 排放源)
石油炼制	连接件	0.028
	开口阀或开口管线	0.03
	阀门	0.064
	压缩机、搅拌器、泄压设备	0.073
	泵	0.074
	法兰	0.085
	其他	0.073

参照《石化行业 VOCs 污染源排查工作指南》，若未提供 TOC 中 VOCs 的质量分数，则取 1 进行核算，则本项目采出液中 $WF_{VOCs, i}$ 和 $WF_{TOC, i}$ 比值取 1；根据设计单位提供的数据，项目涉及的阀门、法兰数量以及无组织废气核算见表 3.4-7 所示。

表 3.4-7 本项目非甲烷总烃无组织废气核算一览表

序号	设备名称		设备数量 (个)	单个设备排放速率 e _{TOC} (kg/h)	年运行时间 (h)	排放量	
						kg/h	t/a
1	S86 卸油 站新增 设备	阀门	65	0.064	8760	0.0106	0.093
2		法兰	130	0.085	8760	0.0281	0.246
3		泵	7	0.074	8760	0.0016	0.014
4	TH10445	阀门	10	0.064	8760	0.0020	0.017
5	站新增 设备	法兰	12	0.085	8760	0.0035	0.027
合计				-	-	0.0451	0.395

由上表可知，S86 卸油站和 TH10445 站新建设备新增无组织逸散非甲烷总烃排放速率为 0.0449kg/h，排放量为 0.394t/a。

(2) 硫化氢

无组织排放 H₂S 计算思路为：通过无组织排放的非甲烷总烃推算出无组织排放的天然气排放量，根据天然气中硫化氢的浓度，计算出硫化氢的排放量，计算过程如下：

根据区块天然气样分析结果计算可知，S86 卸油站所在的 8 区天然气中 H₂S 平均含量为 30.8mg/m³，TH10445 站所在的 10 区天然气中 H₂S 平均含量为 6334.04mg/m³，需要计算站场无组织排放的天然气体积；

根据区块天然气样分析可知 8 区甲烷含量为 89.21%，故非甲烷总烃在天然气中的比例为 10.79%，10 区甲烷含量为 68.85%，故非甲烷总烃在天然气中的比例为 31.15%，由上文计算可知 S86 卸油站非甲烷总烃排放量为 0.352t/a，TH10445 站非甲烷总烃排放量为 0.044t/a，那么 S86 卸油站无组织的天然气排放量为 $0.352t/a \div 10.79\% = 3.26 (t/a)$ ，TH10445 站无组织的天然气排放量为 $0.044t/a \div 31.15\% = 0.14 (t/a)$ 。

折算成体积为：标况下，8 区油藏天然气密度为 0.6339kg/m³，10 区油藏天然气

密度为 0.777kg/m^3 ，故 S86 卸油站无组织排放的天然气体积为 $3.26\text{t/a} \times 1000 \div 0.6339\text{kg/m}^3 = 2067.96 (\text{m}^3)$ ，TH10445 站无组织排放的天然气体积为 $0.14\text{t/a} \times 1000 \div 0.777\text{kg/m}^3 = 109.75 (\text{m}^3)$ 。

计算可得 S86 卸油站无组织硫化氢的排放量为： $30.8 \times 2067.96 \div 10^9 = 0.000064 (\text{t/a})$ ，TH10445 站无组织硫化氢的排放量为： $6334.04 \times 109.75 \div 10^9 = 0.000689 (\text{t/a})$ ，本项目无组织硫化氢的总排放量为： $0.000753 (\text{t/a})$ 。

3.4.3.3 固体废物污染源

(1) 危险废物

本项目站场设备、管线定期维护保养和发生刺漏时会产生一定量的废润滑油、废机油、废机油桶和粘油杂物，均属于危险废物。

①废润滑油、废机油

废润滑油和废机油主要是运营期站场机械设备维修时产生的，类比同类型站场，废润滑油产生量约 0.5t/a ，危废代码：HW08 900-214-08；废机油产生量约 0.5t/a ，危废代码：HW08 900-217-08。废润滑油和废机油在站场内自行利用，不外运。

②废机油桶

废机油桶主要是运营期站场机械设备维修使用的机油用完后剩余的空桶，产生量约 1.5t/a ，危废代码：HW08 900-249-08，收集后暂存在站场危废贮存场所，委托持有危险废物经营许可证的单位接收处置。

③粘油杂物

粘油杂物主要是运营期站场机械设备维修和管线刺漏检修时产生的，产生量约 2t/a ，危废代码：HW08 900-249-08。粘油杂物收集后暂存在站场危废贮存场所，委托持有危险废物经营许可证的单位接收处置。

项目产生的危险废物汇总表见表 3.4-10。

表 3.4-10 运营期固体废物产生、处置及防治措施情况一览表

序号	危险废物名称	废物类别	废物代码	产生量(t/a)	产生工序及装置	形态	主要成分	产废周期	危废特性	污染防治措施
1	废润滑油	HW08 废矿物油	900-214-08	0.5	机械设备维修	液态	石油类	间歇	T, I	自行利用
2	废机油	油与含矿物油	900-217-08	0.5	机械设备维修	液态	石油类	间歇	T, I	

序号	危险废物名称	废物类别	废物代码	产生量(t/a)	产生工序及装置	形态	主要成分	产废周期	危废特性	污染防治措施
3	废机油桶	废物	900-249-08	1.5	机械设备维修	固态	石油类	间歇	T, I	委托持有危险废物经营许可证的单位接收处置
4	粘油杂物		900-249-08	2	机械设备维修	固态	石油类	间歇	T, I	

(2) 生活垃圾

运营期不新增劳动定员，均依托站场现有工作人员，故不新增生活垃圾。

3.4.3.4 运营期噪声源强

本项目的噪声控制设计按《石油化工噪声控制设计规范》（SH/T3146-2004）进行，确保其工业噪声水平满足国家厂界噪声标准的要求。

本项目的噪声源主要为各类机泵、装卸车系统、火炬系统等。在设计中采用低噪声电机、低噪声风机、低噪声火嘴和建筑隔声等各类降噪措施，确保厂界噪声符合《工业企业厂界环境噪声排放标准》（GB12348-2008）2类标准。主要噪声设备见表 3.4-11。

表 3.4-11 噪声源统计表

序号	设备名称	数量(台/座)	声压级dB (A)	治理措施	工作特性
1	外输泵（稀油）	1	85-95	选用低噪声设备、减振	连续性
2	外输泵（稠油）	2	85-95	选用低噪声设备、减振	连续性
3	卸油泵	3	85-95	选用低噪声设备、减振	间歇性
4	回收泵	1	85-95	选用低噪声设备、减振	连续性

3.4.3.5 合计

本项目运营期三废排放状况见表 3.4-12。

表 3.4-12 运营期污染物排放汇总

类别	工段	污染源	主要污染物	产生量(t/a)	排放量(t/a)	排放去向
废气	密闭集输	无组织排放废气	NMHC	0.394	0.394	大气
			H ₂ S	0.000753	0.000753	
固体废物	机械设备维修	废润滑油	石油类	0.5	0.5	自行利用
		废机油	石油类	0.5	0.5	自行利用
		废机油桶	石油类	1.5	1.5	委托持有危险废物经

类别	工段	污染源	主要污染物	产生量 (t/a)	排放量 (t/a)	排放去向
		粘油杂物	石油类	2	2	营许可证的单位接收处置
噪声	各类机泵	机械噪声	-	80~95 dB (A)	厂界达标	选用低噪声设备,采取减振、隔声等措施

3.4.4 退役期环境影响因素分析

退役期,对站场装置拆除,清理场地工作,基本无废水产生,仅在土壤回填过程中有部分扬尘产生,噪声主要源自站场设备拆卸等

3.4.4.1 退役期环境空气保护措施

(1) 退役期废气主要是施工过程中产生的扬尘,要求退役期作业时,采取洒水抑尘的降尘措施,同时要求严禁在大风天气进行作业。

(2) 运输车辆使用符合国家标准的油品。

(3) 退役期施工过程中,应加强施工质量管理,站场拆除的设备、集输设施、构筑物等为钢制材料,可回收利用。

3.4.4.2 退役期水污染防治措施

退役期无废水污染物产生。

3.4.4.3 退役期噪声防治措施

退役期噪声主要为运输车辆产生的噪声,主要采取以下措施:

- (1) 选用低噪声机械和车辆。
- (2) 加强设备检查维修,保证其正常运行。
- (3) 加强运输车辆管理,合理规划运输路线,禁止运输车辆随意高声鸣笛。

3.4.4.4 退役期固体废物处置措施

退役期固废主要为废弃管线、废建筑垃圾和废防渗材料,采取以下措施:

(1) 废弃管线维持现状,避免因开挖管线对区域生态环境造成二次破坏,管线内物质应清空干净,并按要求进行吹扫,管线两端使用盲板封堵。

(2) 地面设施拆除、站场清理等工作中会产生废弃管线、建筑垃圾,应集中清理收集。建筑垃圾收集后送区域工业固废填埋场妥善处置;最后清理场地,清除各种固体废弃物,自然植被区域自然恢复。

(3) 运输过程中,运输车辆均加盖篷布,以防止行驶过程中固体废物的散落。

(4) 退役期管线、设备拆卸过程中应防止废液泄漏污染地面；沾有油污的废弃管线和废防渗材料应作为危废管理；清理站场、管线施工区遗留的一切杂物，清除站场周边污染土壤。

3.4.4.5 退役期生态恢复措施

对站场生态恢复至原貌。采取的生态恢复措施如下：

(1) 施工期间，施工车辆临时停放尽可能利用现有空地，并严格控制施工作业带，严禁人为破坏作业带以外区域植被；各种机动车辆固定线路，禁止随意开路。

(2) 站场停运后要拆除设备以及地面设施，并对站场土地进行平整，清除地面上残留的污染物等。

(3) 经治理站场装置及相应设施应做到不漏油、不漏气、不漏电，站场无油污、无垃圾。

3.4.5 非正常排放

拟建工程非正常排放为 S86 卸油站内装置压力过高时，设备内气体紧急释放至火炬点燃。本次评价将站场设备压力异常情况作为非正常排放考虑非正常工况排污量，见表 3.4-13。

表 3.4-8 非正常工况排污量 单位：t

项目	单次持续时间 (h)	年发生频次	进入火炬中物质燃烧速率	燃烧后产生的污染物排放速率 (kg/h)	
火炬	1	1 次	13754m ³ /h	非甲烷总烃	28
				二氧化硫	803.32
				氮氧化物	743

拟建工程 S86 卸油站设备处理量为 610m³/d (0.0696m³/h)，考虑紧急情况伴生气全部进入火炬中点燃，参照《污染源源强核算技术指南 石油炼制工业》(HJ 982-2018) 和《排污许可证申请与核发技术规范 石化工业》(HJ 853-2017) 中相关规定，火炬源计算公式具体如下：

$$E_{\text{火炬系统}} = \begin{cases} 2 \times \sum_{i=1}^n (S_i \times Q_i \times t_i) & (\text{二氧化硫}) \\ \sum_{i=1}^n (\alpha \times Q_i \times t_i) & (\text{氮氧化物、挥发性有机物}) \end{cases}$$

式中：S_i——火炬气中的硫含量，kg/m³；

Q_i ——火炬气流量， m^3/h ；

t_i ——火炬系统 i 的年运行时间， h/a （取 1h ）；

α ——排放系数， kg/m^3 ；总烃系数取0.002，氮氧化物取0.054，二氧化硫根据物料衡算；

n ——火炬个数。

根据公式核算可知，氮氧化物排放速率为 $0.00376\text{kg}/\text{h}$ ，非甲烷总烃排放速率为 $0.000139\text{kg}/\text{h}$ ，二氧化硫排放速率为 $4.03 \times 10^{-6}\text{kg}/\text{h}$ 。

3.4.6 清洁生产水平分析

（1）集输及处理清洁生产工艺

①对施工中的运输车辆采取防渗漏、防溢流和防散落措施。

②优化布局，减少建设用地。为了尽量减少对当地地形地貌的破坏和扰动，充分利用已建道路解决道路交通问题。按工艺流程进行优化组合，布置紧凑。管线、水、电等沿地表自然走向敷设，最大限度地减少了对自然环境和景观的破坏，土方量也大大减少。

（2）节能及其它清洁生产措施分析

①优化简化外输管网，降低生产运行时间；

②管线均进行保温，减少热量损失；

③选用节能型电气设备。站场的动力、供电等设备根据设计所确定的用电负荷，在保证安全要求的前提下，选择节能型的设备，防止造成大量能耗，从而降低生产成本；

④场站采用自动化管理，提高了管理水平。

（3）建立有效的环境管理制度

本项目将环境管理和环境监测纳入油田安全环保部门负责，采用 QHSE 管理模式，注重对员工进行培训，使员工自觉遵守 QHSE 管理要求，保护自身的安全和健康。为减少和杜绝环境污染事故的发生，建立、健全管理规章制度，制定了详细的污染控制计划和实施方案，责任到人，指标到岗，实施监督；实行公平的奖惩制度，大力弘扬保护环境的行为。

本项目主要采取的环境管理措施如下：

①落实环保目标责任制，坚持环保指标考核，推行清洁生产。

②对管线及场站设施定期检查，维修，减少或杜绝生产过程中的“跑、冒、滴、漏”现象发生。

根据综合分析和类比已开发区块，工程严格执行各类环境保护、节能降耗措施后，整体可达到清洁生产先进企业水平。非甲烷总烃排放量为 0.394t/a，硫化氢排放量为 0.000753t/a

3.4.7 污染物排放“三本账”

拟建工程实施后“三本账”的排放情况见表 3.4-16。

表 3.4-16 本项目运营期污染物排放“三本账”表

序号	影响类别	污染物	现有工程排放量 (t/a)	本项目排放量 (t/a)	总体工程		
					排放量 (t/a)	以新带老削减量 (t/a)	排放增减量
1	废气	SO ₂	1.52	/	/	/	/
		NO _x	71.39	/	/	/	/
		颗粒物	10.91	/	/	/	/
		NMHC	196.49	0.394	0.394	/	+0.394
		H ₂ S	2.4	0.000753	0.000753	/	+0.000753
2	固体废物	废润滑油	/	0.5	0.5	/	+0.5
		废机油	/	0.5	0.5	/	+0.5
		废机油桶	/	1	1	/	+1.5

3.4.8 污染物总量控制分析

3.4.8.1 总量控制原则

对污染物排放总量进行控制的原则是：将给定区域内污染源的污染物排放负荷控制在一定数量之内，使环境质量可以达到规定的环境目标。污染物总量控制方案的确定，在考虑污染物种类、污染源影响范围、区域环境质量、环境功能以及环境管理要求等因素的基础上，结合项目实际条件和控制措施的经济技术可行性进行。

3.4.8.2 污染物总量控制因子

根据国家“十四五”污染物排放总量控制要求，污染物排放总量控制因子如下：

废气污染物：NO_x、VOCs。

废水污染物：COD、NH₃-N。

3.4.8.3 总量控制建议指标

(1) 施工期

由于施工期作业集中于较短时间内，施工期间排放的污染物将随施工的结束而消亡，故不考虑对施工期产生的污染物进行总量控制。

(2) 运营期

根据项目工程特点，本项目站场新建装置、集输采用密闭工艺，废气污染物主要为油气处理过程产生无组织非甲烷总烃和硫化氢，其中 VOCs 为 0.394t/a，H₂S 量为 0.000753t/a。

运营期无废水产生。

故本次评价提出的总量控制建议指标为：

VOCs：0.394t/a。

根据《新疆维吾尔自治区重点行业生态环境准入条件（2024 年）》（新环环评发〔2024〕93 号）中提出：“新增主要污染物排放总量的建设项目必须落实主要污染物排放总量指标来源和控制要求。石化、煤化工、燃煤发电（含热电）、钢铁、有色金属冶炼等新增主要污染物排放量的建设项目所在区域、流域控制单元环境质量未达到国家或者地方环境质量的，建设项目应提出有效的区域削减方案，主要污染物实行区域倍量削减，确保项目投产后区域环境质量有改善。所在区域、流域控制单元环境质量达到国家或者地方环境质量的，原则上建设项目主要污染物实行区域等量削减，确保项目投产后区域环境质量不恶化。区域削减方案应符合建设项目环境影响评价管理要求，同时符合国家和地方主要污染物排放总量控制要求。”

3.5 相关政策法规、规划符合性分析

3.5.1 产业政策符合性分析

(1) 与《产业结构调整指导目录（2024 本）》符合性分析

石油天然气开发是当前国民经济的重要基础产业和支柱产业，根据《产业结构调整指导目录（2024 年本）》，将“石油、天然气勘探及开采”列入“鼓励类”项目。拟建工程为陆地石油天然气开采项目，工程建设符合国家产业政策。本项目的实施，对于保障国家能源安全，促进国民经济健康快速发展具有极其重要的战略意

义。

(2) 与《新疆维吾尔自治区重点行业生态环境准入条件（2024 年）》的符合性分析

表 3.5-1 与《新疆维吾尔自治区重点行业生态环境准入条件（2024 年）》符合性分析

文件名称	文件要求	本项目	符合性
《新疆维吾尔自治区重点行业生态环境准入条件（2024 年）》	石油、天然气开发项目的选址与布局应符合自治区或油气企业相关油气开发专项规划及规划环评要求，原则上应当以区块为单位开展环境影响评价工作。	本项目属于西北油田分公司“十四五”规划中塔河地区塔河油田，本项目位于塔河油田 8 区块和 10 区块，并以区块为单位开展环境影响评价工作。	符合
	施工期应当尽量减少施工占地、严格控制施工作业面积、缩短施工时间、选择合理施工方式、落实环境敏感区管控要求以及其他生态环境保护措施，有效降低生态环境影响。	本项目不新增永久占地；尽可能缩小临时占地面积，新建管线穿越公益林段尽量减小作业宽度，并在办理占地手续后开工建设。施工完成后及时对占用林地进行恢复，最大程度减少生态损失。	符合
	工艺过程控制措施、废气收集处理措施以及站场边界非甲烷总烃排放浓度应满足《陆上石油天然气开采工业大气污染物排放标准》（GB39728）要求。锅炉、加热炉、压缩机等装置应优先使用清洁能源，燃煤燃气锅炉、加热炉废气排放应达到《锅炉大气污染物排放标准》（GB13271）要求，有地方标准的按地方标准执行。	本项目为塔河油田内部站场改扩建工程，运营期站场和集输管线均采用密闭工艺，减少烃类物质和硫化氢的挥发量。站场边界非甲烷总烃排放浓度应满足《陆上石油天然气开采工业大气污染物排放标准》（GB39728）要求，硫化氢满足《环境影响评价技术导则 大气环境》（HJ2.2-2018）附录 D 中相关要求。	符合
	钻井及储层改造应采用环境友好的油田化学助剂、酸化液、压裂液、钻井液，配备完善的固控设备，钻井液循环率应达到 95%以上，压裂废液、酸化废液等井下作业废水应 100%返排入罐。	本项目为塔河油田内部站场改扩建工程，不涉及钻井及储层改造。	符合
	涉及废水回注的，应采取切实可行的地下水污染防治和监控措施，不得回注与油气开采无关的废水，严禁造成地下水污染；在相关行业污染控制标准发布前，含油污水应满足《碎屑岩油藏注水水质	本项目运营期无废水产生。	符合

	指标技术要求及分析方法》(SY/T5329)《气田水注入技术要求》(SY/T6596)等相关标准要求。		
	废弃钻井泥浆及岩屑应采取“泥浆不落地”工艺,勘探、开发过程产生的落地原油回收率应达到100%。废弃水基钻井泥浆及岩屑经“泥浆不落地”设备处理后,固相优先综合利用,暂时不利用或者不能利用的,应按照《一般工业固体废物贮存和填埋污染控制标准》(GB18599)处置;废弃油基钻井泥浆及岩屑、落地油、清罐底泥、含油污泥、含油清管废渣、油气处理厂过滤吸附介质、废脱汞剂等危险废物,应按照国家有关规定制定危险废物管理计划,建立危险废物管理台账,依法依规自行处置或委托有相应资质的单位无害化处置。固体废物无害化处置率应达到100%。	本项目为塔河油田内部站场改扩建工程,不涉及钻井工程,无废弃钻井泥浆及岩屑;本项目运营期产生的废机油桶、粘油杂物,严格按照《危险废物转移管理办法》委托有危险废物运输资质的单位采用专用运输车辆进行运输,委托持有危险废物经营许可证的单位接收处置。	符合
	噪声排放应达到《工业企业厂界环境噪声排放标准》(GB12348)要求。	本项目根据各种设备类型所产生噪声的特性,采用定期给机泵等设备加润滑油和减振垫,对各种机械设备定期保养等不同的控制手段,不会对周围声环境产生影响。	符合

3.5.2 相关法规、政策、规范、规划符合性分析

3.5.2.1 相关法规符合性分析

(1) 与《新疆维吾尔自治区大气污染防治条例》的符合性分析

《新疆维吾尔自治区大气污染防治条例》第三十七条规定:各级人民政府应当加强对建设工程施工、矿产资源开采、物料运输的扬尘和沙尘污染的治理,保持道路清洁、控制堆料和渣土堆放,科学合理扩大绿地、水面、湿地、地面铺装和防风固沙绿化面积,防治扬尘污染。

第四十四条 矿山开采产生的废石、废渣、泥土等应当堆放到专门存放地,并采取围挡、设置防尘网或者防尘布等防尘措施;施工便道应当硬化。

本项目施工期区块内大量出入中型车辆,区块内道路主要为砂石路,车辆行驶的扬尘污染较重,要求适当洒水降尘,减轻污染。合理规划、选择最短的运输路线,

利用油气田现有公路网络，禁止随意开辟道路，运输车辆应以中、低速行驶，减少车辆行驶动力起尘。站场平整、管沟开挖产生土方用于为站场回填、管沟回填，无弃方；施工废料应首先考虑回收利用，不可回收利用部分委托周边有资质工业固废填埋场合规处置。项目施工结束后拟对临时占地进行平整，可减少扬尘影响。项目建设符合《新疆维吾尔自治区大气污染防治条例》要求。

3.5.2.2 相关政策符合性分析

(1) 与《石油天然气开采业污染防治技术政策》的符合性分析

表 3.5-3 与《石油天然气开采业污染防治技术政策》符合性分析

文件名称	文件要求	拟建工程	符合性
《石油天然气开采业污染防治技术政策》（公告 2012 年第 18 号）	要遏制重大、杜绝特别重大环境污染和生态破坏事故的发生。要逐步实现对行业排放的石油类污染物进行总量控制。	拟建工程运营期无废水产生，同时采取切实可行的地下水污染防治和监控措施，防止造成地下水污染。	符合
	油气田建设应总体规划，优化布局，整体开发，减少占地和油气损失，实现油气和废物的集中收集、处理处置。	拟建工程建设布局合理，已在设计阶段合理选址，合理利用区域现有道路，减少项目占地。	符合
	在油气集输过程中，应采用密闭流程，减少烃类气体排放。	拟建工程运营期均采用密闭工艺流程	符合
	在油气开发过程中，应采取措施减轻生态影响并及时用适地植物进行植被恢复。	本评价已提出生态影响减缓措施	符合
	在钻井和井下作业过程中，鼓励污油、污水进入生产流程循环利用，未进入生产流程的污油、污水应采用固液分离、废水处理一体化装置等处理后达标外排。	本项目不涉及钻井和井下作业，运营期无废水产生。	符合

(2) 与《关于进一步加强石油天然气行业环境影响评价的通知》（环办环评函〔2019〕910 号）、新环评价发〔2020〕142 号的符合性分析

表 3.5-4 与《关于进一步加强石油天然气行业环境影响评价的通知》（环办环评函〔2019〕910 号）、新环评价发〔2020〕142 号符合性分析

文件名称	文件要求	拟建工程	符合性
《转发〈关于进一步加强石油天然气行业环境影响评价的通知〉的通知》（新环环评发〔2020〕142 号）	请各有关单位加快推进油气发展（开发）相关规划编制，并依法开展规划环境影响评价工作。对已经批准的油气发展（开发）规划在实施范围、适用期限、规模、结构和布局等方面进行重大调整或修订的，应当依法重新或补充进行环境影响评价。油气开发规划实施满 5 年的应当及时开展规划环境影响跟踪评价。	西北油田分公司已编制完成西北油田分公司十四五发展规划，《中国石油化工股份有限公司西北油田分公司“十四五”规划环境影响报告书》于 2022 年 7 月 25 日取得新疆维吾尔自治区生态环境厅审查意见（新环审〔2022〕147 号）。	符合

	<p>油气开采项目（含新开发和滚动开发项目）原则上应当以区块为单位开展环评（以下简称区块环评）。未确定产能建设规模的陆地油气开采新区块，建设勘探井应当依法编制环境影响报告表。确定产能建设规模后，原则上不得以勘探名义继续开展单井环评。勘探井转为生产井的，可以纳入区块环评。</p> <p>2021年1月1日起，原则上不以单井形式开展环评。过渡期间，项目建设单位可以根据实际情况，报批区块环评或单井环评。</p>	<p>本项目为站场改扩建项目，单独立项，在报告中对工程施工期、运营期环境影响和环境风险进行了分析，并提出有效的环境保护措施、污染防治措施和环境风险防范措施；同时对现有工程也进行了回顾性评价，对相关生态环境问题提出有效防治措施。</p>	符合
《关于进一步加强石油天然气行业环境影响评价管理的通知》（环办环评函〔2019〕910号）	<p>项目环评应当深入评价项目建设、运营带来的环境影响和环境风险，提出有效的生态环境保护和环境风险防范措施。滚动开发区块产能建设项目环评文件中还应对现有工程环境影响进行回顾性评价，对存在的生态环境问题和环境风险隐患提出有效防治措施。依托其他防治设施或者委托第三方处置的，应当论证其可行性和有效性</p>	<p>拟建工程已在报告中提出有效的生态环境保护和环境风险防范措施，并在报告中对现有区块开发情况及存在的问题进行回顾性评价，同时针对废水、固废处置的依托进行了可行性论证。</p>	符合
	<p>施工期应当尽量减少施工占地、缩短施工时间、选择合理施工方式、落实环境敏感区管控要求以及其他生态环境保护措施，降低生态环境影响。钻井和压裂设备应当优先使用网电、高标准清洁燃油，减少废气排放。选用低噪声设备，避免噪声扰民。施工结束后，应当及时落实环评提出的生态保护措施</p>	<p>拟建工程报告中已提出施工过程中严格控制作业带，减少施工占地的措施，要求施工结束后及时进行恢复清理，落实报告中提出的生态保护措施，避免对区域生态环境造成影响。</p>	符合
	<p>油气长输管道及油气田内部集输管道应当优先避让环境敏感区，并从穿越位置、穿越方式、施工场地设置、管线工艺设计、环境风险防范等方面进行深入论证。高度关注项目安全事故带来的环境风险，尽量远离沿线居民</p>	<p>拟建工程新建管线采取埋地敷设方式，敷设管线未穿越生态保护红线，工程整体不在生态保护红线范围内，在采取严格完善的环境风险防范措施和应急措施后，环境风险可防控</p>	符合
	<p>油气企业应当加强风险防控，按规定编制突发环境事件应急预案，报所在地生态环境主管部门备案</p>	<p>西北油田分公司采油三厂制定有《中石化西北油田分公司采油三厂突发环境事件应急预案》并进行了备案（备案编号 652923-2024-218-M），后续应根据本项目生产过程存在的风险事故类型，完善现有的突发环境事件应急预案。</p>	符合
	<p>油气企业应按照企事业单位环境信息公开办法、环境影响评价公众参与办法等有关要求，主动公开油气开采项目环境信息，保障公众的知情权、参与权、表达权和监督权。各级生态环境主管部门应当按要求做好环评审批、监督执法等有关工作的信息公开。</p>	<p>建设单位作为责任主体，已按照《环境影响评价公众参与办法》开展了本项目信息公示和公众意见调查等工作，公示期间未收到公众反馈意见。</p>	符合

(3) 与《关于规范临时用地管理的通知》（自然资规〔2021〕2号）符合性分析

表 3.5-5 与《关于规范临时用地管理的通知》符合性分析

文件名称	文件要求	本项目	符合性
《关于规范临时用地管理的通知》（自然资规〔2021〕2号）	建设项目施工、地质勘查使用临时用地时应坚持“用多少、批多少、占多少、恢复多少”，尽量不占或者少占耕地。使用后土地复垦难度较大的临时用地，要严格控制占用耕地。铁路、公路等单独选址建设项目，应科学组织施工，节约集约使用临时用地。制梁场、拌合站等难以恢复原种植条件的不得以临时用地方式占用耕地和永久基本农田，可以建设用地方式或者临时占用未利用地方式使用土地。	项目施工过程中严格控制施工占地，站场建设和管线敷设完成后，采取措施及时恢复临时占地，尽可能减少对区域生态的影响。	符合
	油气资源探采合一开发涉及的钻井及配套设施建设用地，可先以临时用地方式批准使用，勘探结束转入生产使用的，办理建设用地审批手续。	严格按照有关规定办理建设用地审批手续。	符合

(4) 与《国务院关于印发〈空气质量持续改善行动计划〉的通知》（国发〔2023〕24号）的符合性分析

表 3.5-6 与国发〔2023〕24号文件的符合性分析

文件要求	本项目	符合性
重点区域有京津冀及周边地区、长三角地区、汾渭平原	本项目地处新疆阿克苏地区，所在区域不属于重点区域	符合
坚决遏制高耗能、高排放、低水平项目盲目上马；加快退出重点行业落后产能；全面开展传统产业集群升级改造；优化含 VOCs 原辅材料和产品结构；推动绿色环保产业健康发展	本项目为油气田内部站场改扩建工程，属于国家“鼓励类”项目，不在“三高”行业之列	符合
大力发展新能源和清洁能源；严格合理控制煤炭消费总量；积极开展燃煤锅炉关停整合；实施工业炉窑清洁能源替代；持续推进北方地区清洁取暖	拟建工程采用密闭集输工艺	符合
强化 VOCs 全流程、全环节综合治理。鼓励储罐使用低泄漏的呼吸阀、紧急泄压阀，定期开展密封性检测。汽车罐车推广使用密封式快速接头。污水处理场所高浓度有机废气要单独收集处理；含 VOCs 有机废水储罐、装置区集水井（池）有机废气要密闭收集处理。重点区域石化、化工行业集中的城市和重点工业园区，2024 年年底前建立统一的泄漏检测与修复信息管理平台。企业开停工、检维修期间，及时收集处理退料、清洗、吹扫等作业产生的 VOCs 废气。企业不得将火炬燃烧装置作为日常废气处理设施	建设单位在运营期须加强 VOCs、和泄漏检测，定期对油气生产设施开展密封性检测。	符合
推进重点行业污染深度治理。高质量推进钢铁、水泥、焦化等重点行业及燃煤锅炉超低排放改造。到 2025 年，全国 80%以上的钢铁产能完成超低排放改造任	本项目不涉及	符合

文件要求	本项目	符合性
务；重点区域全部实现钢铁行业超低排放，基本完成燃煤锅炉超低排放改造；推进燃气锅炉低氮燃烧改造。		
开展餐饮油烟、恶臭异味专项治理；稳步推进大气污染防治	不涉及	符合
完善区域大气污染防治协作机制。国家统筹推进京津冀及周边地区大气污染联防联控工作，继续发挥长三角地区协作机制、汾渭平原协作机制作用。国家加强对成渝地区、长江中游城市群、东北地区、天山北坡城市群等区域大气污染防治协作的指导，将粤港澳大湾区作为空气质量改善先行示范区。各省级政府加强本行政区域内联防联控。鼓励省际交界地区市县积极开展联防联控，推动联合交叉执法。对省界两侧 20 公里内的涉气重点行业新建项目，以及对下风向空气质量影响大的新建高架源项目，有关省份要开展环评一致性会商	本项目所在区域不属于“联防联控区”	符合

综上，本项目建设符合《国务院关于印发〈空气质量持续改善行动计划〉的通知》（国发〔2023〕24 号）相关要求。

（5）《关于加强沙区建设项目环境影响评价工作的通知》

据《新疆第六次沙化土地监测报告》，本项目所在区域属于沙化土地，沙化土地类型为有明显沙化趋势的土地。本项目按照《关于加强沙区建设项目环境影响评价工作的通知》单独分析了防沙治沙影响，并严格按照《环境影响评价技术导则 生态影响》（HJ19-2022）的要求，强化了项目的环境可行性、环境影响分析预测评估的可靠性和防沙治沙生态环境保护措施的可行性、有效性评估。建设单位施工期间应按照《中华人民共和国防沙治沙法》以及本次环评提出的防沙治沙要求，落实防沙治沙生态环境保护措施。符合《关于加强沙区建设项目环境影响评价工作的通知》（新环环评发〔2020〕138 号）中相关要求。

（6）与《建设项目使用林地审核审批管理办法》《新疆维吾尔自治区国家级公益林管护办法》符合性分析

根据《建设项目使用林地审核审批管理办法》规定，“建设项目占用林地，经林业主管部门审核同意后，建设单位和个人应当依照法律法规的规定办理建设用地审批手续。建设项目需要使用林地的，用地单位或者个人应当向林地所在地的县级人民政府林业主管部门提出申请。公路、铁路、输电线路、油气管线和水利水电、

航道建设项目临时占用林地的，可以根据施工进度情况，一次或者分批次由具有整体项目审批权限的人民政府林业主管部门审批临时占用林地。”

根据《新疆维吾尔自治区国家级公益林管护办法》规定，“勘查、开采矿藏和修建道路、水利、电力、通信等工程需要占用征收国家级公益林地的，应当依法办理占用征收林地审核审批手续；占用征收国家级公益林地的单位，必须按照国家和自治区相关规定缴纳相关费用。森林植被恢复费用于国家级公益林森林植被恢复，确保国家级公益林面积不减少”。

经调查，本项目管线穿越国家二级公益林，评价范围内涉及库车市地方公益林，不涉及国家一级公益林。建设单位应在施工前根据《国家级公益林管理办法》《建设项目使用林地审核审批管理办法》《新疆维吾尔自治区国家级公益林管护办法》的相关要求，根据施工进度情况，一次或者分批次经林业主管部门审批，办理占地手续后方开工建设。施工完成后及时对占用林地进行恢复，符合《国家级公益林管理办法》《新疆维吾尔自治区国家级公益林管护办法》《建设项目使用林地审核审批管理办法》中的相关要求。

（7）与《新疆维吾尔自治区 2025 年空气质量持续改善行动实施方案》的符合性分析

表 3.5-7 与《新疆维吾尔自治区 2025 年空气质量持续改善行动实施方案》的符合性分析

文件名称	文件要求	拟建工程	符合性
《新疆维吾尔自治区 2025 年空气质量持续改善行动实施方案》 (新政办发〔2024〕58 号)	二、持续优化产业结构（一）坚决遏制高耗能、高排放、低水平项目盲目上马。新改扩建项目严格落实国家和自治区产业规划、产业政策、生态环境分区管控方案、规划环评、项目环评、节能审查、产能置换、重点污染物总量控制、污染物排放区域削减、碳排放达峰目标等相关要求，原则上采用清洁运输方式，达到能效标杆水平、环保绩效 A 级水平。涉及产能置换的项目，被置换产能及设备关停后，新建项目方可投产。	本项目符合国家和自治区产业规划、产业政策，符合生态环境分区管控方案，运营期采用密闭集输工艺。	符合
	（二）退出重点行业落后产能。严格执行《产业结构调整指导目录》，依法依规淘汰落后产能。联防联控区进一步提高落后产能能耗、环保、质量、安全、技术等要求，逐步退出限制类涉气行业工艺和装备。提升工业重点领域产能能效标杆水平，到 2025 年，重点行业能效标杆水平产能比例力争达到	本项目符合《产业结构调整指导目录》相关要求，项目实施后可为强化油气分离缓冲能力，降低 8 区卸油站系统运行风险，保障站场安全稳定运行。	符合

	30%，能效基准水平以下产能基本清零。联防联控区淘汰炭化室高度 4.3 米及以下焦炉。		
	三、持续优化能源结构（十七）强化挥发性有机物和氮氧化物综合治理。优化含 VOCs 原辅材料和产品结构，加快推进含 VOCs 原辅材料源头替代，推广使用低（无）VOCs 含量涂料，严格执行 VOCs 含量限值标准。实施石化、化工、工业涂装、包装印刷等重点行业及油品储运销（储罐）VOCs 深度治理。企业开停工、检维修期间，及时收集处理退料、清洗、吹扫等作业产生的 VOCs 废气，不得将火炬燃烧装置作为日常大气污染处理设施。联防联控区石化、化工行业集中的园区，建立统一的泄漏检测与修复信息管理平台。加大锅炉、炉窑及移动源氮氧化物减排力度，有序实施燃气锅炉低氮燃烧改造。加强氮肥、纯碱等行业大气氨排放治理，强化工业源烟气脱硫脱硝氨逃逸防控。	本项目运营期站场和管线均采用采用密闭集输工艺，有效减少挥发性有机物的产生量。建设单位定期巡检站场和管线。	符合

3.5.2.3 相关规范符合性分析

（1）与《陆上石油天然气开采业绿色矿山建设规范》（DZ/T 0317-2018）的符合性分析

表 3.5-8 与《陆上石油天然气开采业绿色矿山建设规范》（DZ/T0317-2018）的符合性分析

文件名称	文件要求	拟建工程	符合性
《陆上石油天然气开采业绿色矿山建设规范》 （DZ/T0317-2018）	因矿制宜选择开采工艺和装备，符合清洁生产要求。应贯彻“边开采，边治理，边恢复”的原则，及时治理恢复矿区地质环境，复垦矿区压占和损毁土地	项目提出施工期结束后，恢复管线临时占地，符合“边开采，边治理，边恢复”的原则。	符合
	集约节约利用土地资源，土地利用符合用地指标政策。合理确定站址、场址、管网、路网建设占地规模	项目临时占地规模从土地资源节约方面考虑，尽可能缩小占地面积和作业带宽度。	符合

3.5.2.4 相关规划符合性分析

根据评价区块的地理位置，项目区位于新疆阿克苏地区库车市境内，所在地涉及的相关地方规划包括：《新疆维吾尔自治区国民经济和社会发展第十四个五年规划和 2035 年远景目标纲要》《阿克苏地区国民经济和社会发展第十四个五年规划和 2035 年远景目标纲要》《新疆生态环境保护“十四五”规划》《阿克苏地区生态环境保护“十四五”规划》《中国石油化工股份有限公司西北油田分公司“十四

五”规划》等。拟建工程与相关规划符合性分析结果参见表 3.5-9、3.5-10。

表 3.5-9 拟建工程与相关规划符合性分析一览表

文件名称	文件要求	拟建工程	符合性
《新疆维吾尔自治区国民经济和社会发展第十四个五年规划和 2035 年远景目标纲要》	建设国家大型油气生产加工和储备基地。加大准噶尔、吐哈、塔里木三大盆地油气勘探开发力度，提高新疆在油气资源开发利用转化过程中的参与度。	本项目位于塔河油田，属于塔里木盆地油气勘探基地。本项目为油气田内部站场改扩建工程。	符合
《新疆维吾尔自治区主体功能区规划》	将新疆国土空间分为重点开发区域、限制开发区域和禁止开发区域三类主体功能区。按层级分为国家和省级两个层面。重点开发区域主要包括天山南北坡城市或城区以及县市城关镇或重要工业园区，共涉及 59 个县市。限制开发区域是指关系国家农产品供给安全和生态安全，不应该或不适宜进行大规模、高强度工业化城镇化开发的农产品主产区和重点生态功能区。其中农产品主产区分布在天山南北坡 23 个县市，重点生态功能区涉及 53 个县市。禁止开发区域是指依法设立的各级各类自然文化资源保护区域，以及其他禁止进行工业化城镇化开发、需要特殊保护的重点生态功能区，国家和自治区层面禁止开发区域共 107 处。	本项目为油气田内部站场改扩建工程，保障油气田安全生产，位于塔河油田矿权范围内，行政区划属阿克苏地区库车市，属于重点开发区域，项目建设符合《新疆维吾尔自治区主体功能区规划》。	符合
《新疆维吾尔自治区矿产资源总体规划(2021-2025 年)》	依据矿产资源分布特点及勘查开发利用现状，按照“深化北疆东疆，加快南疆勘查开发”的总体思路，划分环准噶尔、环塔里木、阿尔泰、东准噶尔、西准噶尔、东天山、西天山、西南天山、西昆仑、东昆仑—阿尔金等“两环八带”十个勘查开发区。——环塔里木能源矿产勘查开发区。重点加强塘古坳陷、柯坪断隆带、库车凹陷、西南坳陷等新区新层系石油、天然气勘查，提供 5-8 个油气远景区，圈定 10-15 处油气区块，支撑塔河、塔中、和田、拜城—库车等大型油气田建设。	本项目属于规划中环塔里木能源矿产勘查开发区，符合《新疆维吾尔自治区矿产资源总体规划(2021-2025 年)》总体布局要求。	符合
《阿克苏地区国民经济和社会发展第十四个五年	积极支持两大油田公司加大油气资源勘探开发力度，推动顺北、塔河主体、博孜—大北等区块油气开采取得重要成果，新增油气资	本项目位于塔河油田，属于两大油田公司中的西北油田开发	符合

规划和 2035 年远景目标纲要》	源全部留用当地加工转化，加大地区天然气管网、储备和运营设施建设及互联互通工作，重点联通博孜、克深、英买力等气田至温宿产业园区及西部县（市）天然气管网，集中在温宿发展天然气化工产业，辐射至阿克苏市、柯坪县。	项目。	
《新疆生态环境保护“十四五”规划》	加强重点行业 VOCs 治理。实施 VOCs 排放总量控制，重点推进石油天然气开采、石化、化工、包装印刷、工业涂装、油品储运销等重点行业排放源以及机动车等移动源 VOCs 污染防治，加强重点行业、重点企业的精细化管理；全面推进使用低 VOCs 含量涂料、油墨、胶粘剂、清洗剂等；加强汽修行业 VOCs 综合治理，加大餐饮油烟污染治理力度，持续削减 VOCs 排放量	拟建工程站场无组织废气排放涉及 VOCs 排放，报告中已针对无组织排放提出相应措施。	符合
	加强企业自行监测管理。全面履行排污单位自行监测及信息公开制度，加强帮扶指导和调度监督，督促取得排污许可证的排污单位按要求开展监测	企业现状已履行排污许可及自行监测，报告中已提出计划	符合
	强化危险废物全过程环境监管。建立健全各类危险废物重点监管单位清单，全面实行危险废物清单化管理。督促各类危险废物产生单位和经营单位依法申报危险废物产生处置情况，报备管理计划，做好信息公开工作，规范运行危险废物转移联单。	拟建工程产生的危险废物严格落实《危险废物环境管理指南 陆上石油天然气开采》（生态环境部公告 2021 年 第 74 号）、《危险废物转移管理办法》（生态环境部令 第 23 号）中相关管理要求。	符合
《阿克苏地区生态环境保护“十四五”规划》	以石化、化工等行业为重点，加快实施 VOCS 治理工程建设。石化、化工行业全面推进储罐改造，使用高效、低泄漏的浮盘和呼吸阀，推进低泄漏设备和管线组件的更换，中石化塔河炼化有限责任公司对火车装卸设施开展改造，新建油气回收装置和 VOCS 在线监控设施；中石油、中石化、中曼石油等针对储罐、装载、污水集输储存处置和生产工艺过程等环节建设适宜高效的 VOCS 治理设施，对采油作业区采出水罐、工艺池、卸油台、晾晒池等开展 VOCS 治理，加快更换装载方	本项目站场无组织废气排放涉及 VOCs 排放，报告中已针对无组织排放提出相应措施	符合

	式。		
	持续开展地下水环境状况调查评估，以傍河型地下水饮用水水源为重点，防范受污染河段对地下水造成污染。统筹区域地表水、地下水生态环境监管。加强化学品生产企业、工业聚集区、矿山开采区等污染源地表、地下协同防治与环境风险管控。划定地下水型饮用水水源补给区并强化保护措施，开展地下水污染防治重点区划定及污染风险管控。健全分级分类的地下水环境监测评价体系。实施水土环境风险协同防控。在地表水、地下水交互密切的典型地区开展污染综合防治试点。杜绝污水直接排入雨水管网，推进城镇污水管网全覆盖，落实土壤污染和地下水污染的协同防治，切实保障地下水生态环境安全。	拟建工程运营期无废水产生；站场按照相关要求要求进行分区防渗；制定完善的地下水监测计划；切实保障地下水生态环境安全	符合
	按照生态环境部统一部署，建立健全自然保护地生态环境监管制度。组织开展自然保护地人类活动遥感监测疑似问题实地核查，实现自然保护地类型全覆盖。加强自然保护地管理，严控自然保护地内各类开发建设活动	本项目不占用自然保护地	符合
	建立生态保护红线管控体系，明确管理责任，强化用途管制，实现一条红线管控重要生态空间，确保生态功能不降低，面积不减少，性质不改变。开展生态保护红线基础调查和人类活动遥感监测，及时发现、移交、查处各类生态破坏问题并监督保护修复情况	本项目不占用生态保护红线，可确保生态功能不降低，面积不减少，性质不改变。	符合
《新疆维吾尔自治区石油天然气发展“十四五”规划》	加强油气产能建设。提高老油田采收率，加大塔里木盆地和老油区深层超深层、外围油气资源开发力度，减缓吐哈、准东、塔河等老油区产量递减。积极推动天山北坡万亿方大气区勘探开发，加快准噶尔盆地南缘、玛湖、吉木萨尔以及塔里木盆地顺北、库车博孜一大北、哈拉哈塘碳酸盐岩油藏等大型油气田建设，促进油气增储上产，实现资源良性接替。	本项目为油气田内部站场改扩建工程，保障油气田安全生产，位于塔里木盆地。有利于安全生产、环境保护和周边社会的稳定，也具有良好的经济效益和社会效益。	符合
《新疆维吾尔自治区国土空间规划（2021—2035年）》	严格耕地占补平衡。各类非农建设选址布局尽量不占或少占耕地，特别是永久基本农田，确需占用的，必须做到补充耕地数量相等、质量相当、产能不降。严格控制耕地转为其	本项目占地类型为公路用地、采矿用地、裸土地和其他林地等，不占用永久基本	符合

	他农用地，以年度国土变更调查为基础，除国家安排退耕还林还草、自然灾害损毁难以复耕、河湖水面自然扩大造成耕地永久淹没等特殊情况下，对耕地转为林地、草地、园地等其他农用地及农业设施建设用地的，应当补充同等数量、质量的可以长期稳定利用的耕地，将非农建设、造林种树、种果种茶等各类占用耕地行为统一纳入耕地占补平衡管理。	农田。	
	加强永久基本农田保护和建设。以永久基本农田为基础，优先在粮食生产功能区、重要农产品生产保护区建设高标准农田，逐步把永久基本农田全部建成高标准农田。经依法批准确需占用的，应先补建后占用。完善永久基本农田储备区制度，土地整治和新建高标准农田增加的优质耕地应当优先补划为永久基本农田，在永久基本农田集中分布地区，不得规划新建可能造成污染的建设项目。	本项目不占用永久基本农田	符合
	推进水土流失治理。加强水土流失的预防保护，针对重点防治地区实施治理工程。到 2035 年，新疆水土流失面积和侵蚀强度有明显下降，人为水土流失得到全面防治。	项目采取严格的生态恢复、水土保持措施，项目建设对区域生态影响可接受。	符合
	加强荒漠生态保护。强化沙化土地封禁保护区管控，减少沙区人类活动影响。继续推行禁止滥樵采、禁止滥放牧、禁止滥开垦的“三禁”制度。依法加强沙化土地封禁保护区的管控，规范沙区各类开发建设活动，促进荒漠植被自然修复，减少人为破坏影响。	项目采取严格的生态恢复、水土保持措施，项目建设对区域生态影响可接受。	符合
	科学划定生态保护红线。将整合优化后的自然保护地，生态功能极重要、生态极脆弱区域，以及目前基本没有人类活动、具有潜在重要生态价值的生态空间划入生态保护红线。	拟建工程不在生态保护红线范围内	符合
《阿克苏地区国土空间规划（2021 年—2035 年）》	严保永久基本农田保护红线、严守生态保护红线、严控城镇开发边界。 严保永久基本农田保护红线：坚决落实最严格的耕地保护制度，严守耕地保护红线，将达到质量要求的优质耕地依法划入永久基本农田，实施特殊保护。已经划定的永久基本农田全面梳理整改，有序推进永久基本农田	本项目占地类型为公路用地、采矿用地、裸土地和其他林地等，不涉及占用基本农田。拟建工程办理临时用地手续后方可施工；未处于城镇开	符合

	<p>划定成果核实，确保永久基本农田数量不减少、质量不降低、生态有改善。</p> <p>严守生态保护红线：以资源环境承载力为硬约束，结合“双评价”中生态保护极重要区评价，强调生态涵养，落实生态红线保护要求，切实做到应划尽划，应保尽保，实现一条生态保护红线管控重要生态空间。阿克苏地区生态红线主要分布于天山南脉、塔里木河上游沿岸、托什干河中下游沿岸。</p> <p>严控城镇开发边界：坚持节约优先、保护优先，严控增量、盘活存量，优化结构、提升效率，提高城镇建设用地集约化程度。在综合考虑城镇定位、发展方向和综合承载能力的基础上，科学研判城镇发展需求，优化城镇形态和布局，促进城镇有序、适度、紧凑发展，实现多中心、网络化、组团式、集约型的城乡国土空间格局</p>	发边界，本项目不在生态保护红线范围内。	
--	---	---------------------	--

表 3.5-10 拟建工程与中国石油化工有限公司西北油田分公司“十四五”规划符合性

分析一览表

文件名称	文件要求	本项目	符合性
《中国石油化工股份有限公司西北油田分公司“十四五”规划环境影响报告书》及审查意见	(一)严守生态保护红线，加强空间管控。坚持以习近平生态文明思想为指导，严守生态保护红线，严格维护区域主导生态功能，积极推动绿色发展，促进人与自然和谐共生。主动对接国土空间规划，进一步做好与“三线一单”生态环境分区管控方案、主体功能区划、生态功能区划等有关要求的有序衔接和细化分解，严格落实各项生态环境保护要求，协同推进石油天然气开发和生态环境保护相协调，切实维护区域生态系统的完整性和稳定性。	本项目距离最近的生态保护红线约6.15km，不在生态保护红线范围内；本项目符合新疆维吾尔自治区“三线一单”生态环境分区管控方案、新疆维吾尔自治区七大片区“三线一单”生态环境分区管控要求、阿克苏地区生态环境分区管控方案相关要求；本项目严格落实生态保护措施要求，与生态环境保护相协调，切实维护了区域生态系统的完整性和稳定性。	符合
	(二)合理确定开发方案，优化开发布局。根据区域主体功能定位，结合区域资源环境特征、生态保护红线等相关管控要求，依据生态环境影响评价结果，进一步优化石油天然气开采规模、开发布局和建设时序。总结石油天然气开发过程对生态环境影响和保护经验，及时进行优化调整	本项目符合西北油田分公司整体开发方案布局，项目建设有利于塔河油田安全生产、生态环境保护 and 周边社会的稳定，也具有良好的经济效益和社会效益；进一步优化了石油天然气开采规模、开发布局和建设时序，及时对生态环境保护措施进行了优化调整。	符合
	(三)严格生态环境保护，强化各类污染物防治。根据油气开采产业政策和生态环境保护政策要求，严格落实资源环境	本项目运营期采用密闭工艺，定期巡检措施；无废水产生；废润滑油、废机油自行利用，废机油桶和粘油	符合

	指标要求，进一步控制污染物排放以及能源消耗水平。油气开采、输送、储存、净化等过程及非正常工况应加强挥发性有机物等污染物排放控制，确保满足区域环境空气质量要求。加强开采废水污染控制，涉及回注的应经处理满足《碎屑岩油藏注水水质推荐指标及分析方法》（SY/T5329）等相关标准要求，采取切实可行的地下水污染防治和监控措施，防止造成地下水污染。油气开采过程中产生的固体废物，应当遵循减量化、资源化、无害化原则，合规处置。加强伴生气、落地油、采出水等回收利用，提高综合利用水平	废物，严格按照《危险废物转移管理办法》委托有危险废物运输资质的单位采用专用运输车辆进行运输，委托持有危险废物经营许可证的单位接收处置。	
--	--	---	--

3.5.3 生态环境分区管控符合性分析

本项目与《新疆维吾尔自治区生态环境分区管控动态更新成果》（新环环评发〔2024〕157号）、《阿克苏地区生态环境分区管控方案（2023年版）》（阿地环字〔2024〕32号）符合性分析分别见表3.5-11、3.5-12及图3.5-1、3.5-2。根据分析结果，本项目建设符合生态环境分区管控要求。

表 3.5-11 本项目与《新疆维吾尔自治区生态环境分区管控动态更新成果》符合性分析

名称	文件要求	符合性分析	结论
生态保护红线	生态保护红线是生态空间范围内具有特殊重要生态功能必须实行强制性严格保护的区域。相关环评应将生态空间管控作为重要内容，区域涉及生态保护红线的，在环评结论和审查意见中应落实生态保护红线的管理要求，提出相应对策措施。除受自然条件限制、确实无法避让的铁路、公路、航道、防洪、管道、干渠、通讯、输变电等重要基础设施项目外，在生态保护红线范围内，严控各类开发建设活动，依法不予审批新建工业项目和矿产开发项目的环评文件。	经初步核查，拟建工程不在划定的生态保护红线内，符合生态保护红线管理要求。项目与生态保护红线位置关系图见图3.5-1。	符合
环境质量底线	环境质量底线是国家和地方设置的大气、水和土壤环境质量目标，也是改善环境质量的基准线。有关环评应落实区域环境质量目标管理要求，提出区域或行业污染物排放总量管控建议以及优化区域或行业发展布局、结构和规模的	本项目运营期采用密闭工艺，定期巡检措施；运营期无废水产生，同时采取切实可行的地下水污染防治和监控措施，防止造成地下水污染；拟建工程所在区域属于大气环境质量不达标区域，站场和管线采用密闭集输工艺，	符合

名称	文件要求	符合性分析	结论
	对策措施。项目环评应对照区域环境质量目标，深入分析预测项目建设对环境质量的影响，强化污染防治措施和污染物排放控制要求。	拟建工程已提出持续改善、防风固沙、生态修复的要求，项目实施后建设单位应不断强化大气污染防治措施，改善区域环境空气质量。拟建工程在正常状况下不会造成土壤环境质量超标，不会增加土壤环境风险。	
资源利用上线	资源是环境的载体，资源利用上线是各地区能源、水、土地等资源消耗不得突破的“天花板”。相关环评应依据有关资源利用上线，对规划实施以及规划内项目的资源开发利用，区分不同行业，从能源资源开发等量或减量替代、开采方式和规模控制、利用效率和保护措施等方面提出建议，为规划编制和审批决策提供重要依据。	站场用电接自区域电网，能源利用均在区域供电负荷范围内，消耗未超出区域负荷上限；本次站场扩建位于预留用地内，不新增永久占地，管线埋地敷设，敷设完成后回填管沟，对土地资源占用较少，土地资源消耗符合要求；拟建工程开发符合资源利用上线要求。	符合
生态环境准入清单	自治区环境管控单元分为优先保护单元、重点管控单元和一般管控单元三类，实施分类管控。其中一般管控单元主要为优先保护单元和重点管控单元之外的其他区域。一般管控单元主要落实生态环境保护基本要求，推动区域环境质量持续改善。	本项目为油气田内部站场改扩建工程，属于《产业结构调整指导目录（2024 年本）》中“鼓励类”，符合国家相关产业政策。本项目位于库车市一般管控单元（环境管控单元编码 ZH65290230001）见图 3.5-2。项目建设过程中以生态环境保护优先为原则，开发建设过程中严格执行相关法律、法规要求，严守生态环境质量底线，生态功能不会降低。拟建工程实施后通过采取完善的污染治理措施，可确保污染得到有效地控制，对站址周围大气环境、地表水环境、地下水环境影响可接受，从声环境、土壤环境影响角度项目可行。	符合

表 3.5-12 本项目与环境管控单元符合性分析一览表

单元编码	单元名称	单元属性	单元特征	环境要素属性
ZH65290230001	库车市一般管控单元	一般管控单元	区域包含乡镇、部分基本农田	/
维度	管控要求		本项目	符合性

空间布局 约束	<p>1、建设项目用地原则上不得占用基本农田，确需占用基本农田的建设项目须符合《中华人民共和国基本农田保护条例》中相关要求，占用耕地、林地或草地的建设项目须按照国家、自治区相关补偿要求进行补偿。</p> <p>2、对违反资源环境法律法规、规划，污染环境、破坏生态、乱采滥挖的露天矿山，依法整治；对污染治理不规范的露天矿山，依法责令停产整治，对拒不停产或擅自恢复生产的依法强制关闭；对责任主体灭失的露天矿山，要加强修复绿化、减尘抑尘。</p> <p>3、永久基本农田集中区域禁止规划新建可能造成土壤污染的建设项目。涉及有毒有害物质可能造成土壤污染的新（改、扩）建项目，提出并落实土壤和地下水污染防治要求。</p> <p>4、严格执行畜禽养殖禁养区规定，根据区域用地和消纳水平，合理确定养殖规模。</p> <p>5、禁止向沙漠、滩涂、盐碱地、沼泽地等非法排污、倾倒有毒有害物质。</p> <p>6、禁止利用渗坑、裂隙、溶洞或者采用稀释等方法处置危险废物</p>	<p>本项目为油气田内部站场改扩建工程，符合阿克苏地区总体管控要求中空间布局约束的要求；本项目占地类型为公路用地、采矿用地、裸土地和其他林地，不占用永久基本农田，工程施工前应办理征地手续，根据工程建设实际用地面积办理征地手续，并在施工结束后对占用的临时用地全部进行恢复。</p>	符合
污染物排放 管控	<p>1、强化畜禽粪污资源化利用，改善养殖场通风环境，提高畜禽粪污综合利用率，减少氨挥发排放。鼓励和支持散养密集区实行畜禽粪污分户收集、集中处理。</p> <p>2、严格控制林地、草地、园地农药使用量，禁止使用高毒、高残留农药。</p> <p>3、加强种植业污染防治。深入推进化肥农药减量增效，全面推广测土配方施肥，引导推动有机肥、绿肥替代化肥，集成推广化肥减量增效技术模式，加强农药包装废弃物管理。实施农膜回收行动，健全农田废旧地膜回收利用体系，提高废旧地膜回收率。推进农作物秸秆综合利用，不断完善秸秆收储运用体系，形成布局合理、多元利用的秸秆综合利用格局。</p> <p>4、对化学品生产企业、工业集聚区、尾矿库、矿山开采区、危险废物处置场、垃圾填埋场等地下水污染源及周边区域，逐步开展地下水环境状况调查评估，加强风险管控。</p> <p>5、严控土壤重金属污染，加强油（气）田开</p>	<p>本项目内容不涉及。</p>	符合

	<p>发土壤污染防治，以历史遗留工业企业污染场地为重点，开展土壤污染风险管控与修复工程。</p> <p>6、因地制宜推进农村厕所革命，分类分区推进农村生活污水治理，全面提升农村生活垃圾治理水平，建立健全农村人居环境长效管护机制。实施化肥农药减量增效行动和农膜回收、秸秆综合利用行动。加强种养结合，整县推进畜禽粪污资源化利用。</p>		
环境风险 防控	<p>1、加强对矿山、油田等矿产资源开采影响区域内未利用地的环境监管，发现土壤污染问题的，要坚决查处，并及时督促有关单位采取有效防治措施消除或减轻污染。</p> <p>2、对排查出的危库和病库以及风险评估有严重环境安全隐患的尾矿库，要求企业完善污染治理设施、进行治理和修复。全面整治历史遗留尾矿库，完善覆膜、压土、排洪、堤坝加固等隐患治理和闭库措施。</p> <p>3、依法推行农用地分类管理制度，强化受污染耕地安全利用和风险管控。因地制宜制定实施安全利用方案，鼓励采取种植结构调整等措施，确保受污染耕地全部实现安全利用。</p>	<p>企业定期安排巡视工作，对管线、设备等进行隐患排查，防止设备损坏、管线腐蚀等情况，及时排查防止造成土壤污染。项目由西北油田分公司采油三厂管理，区块开发突发环境应急预案纳入采油三厂应急管理体系中。符合管控单元的管控要求。</p>	符合
资源利用 效率	<p>1、全面推进秸秆综合利用，鼓励秸秆资源化、饲料化、肥料化利用，推动秸秆还田与离田收集。</p> <p>2、科学合理使用化肥农药，增加有机肥使用量，实现化肥农药使用量负增长。</p> <p>3、推广渠道防渗、管道输水、喷灌、微灌等节水灌溉技术，完善灌溉用水计量设施。推进规模化高效节水灌溉，推广农作物节水抗旱技术。建立灌区墒情测报网络，提高农业用水效率，降低农业用水比重。</p>	本项目不涉及	符合

综上所述，本项目建设符合生态环境分区管控要求。

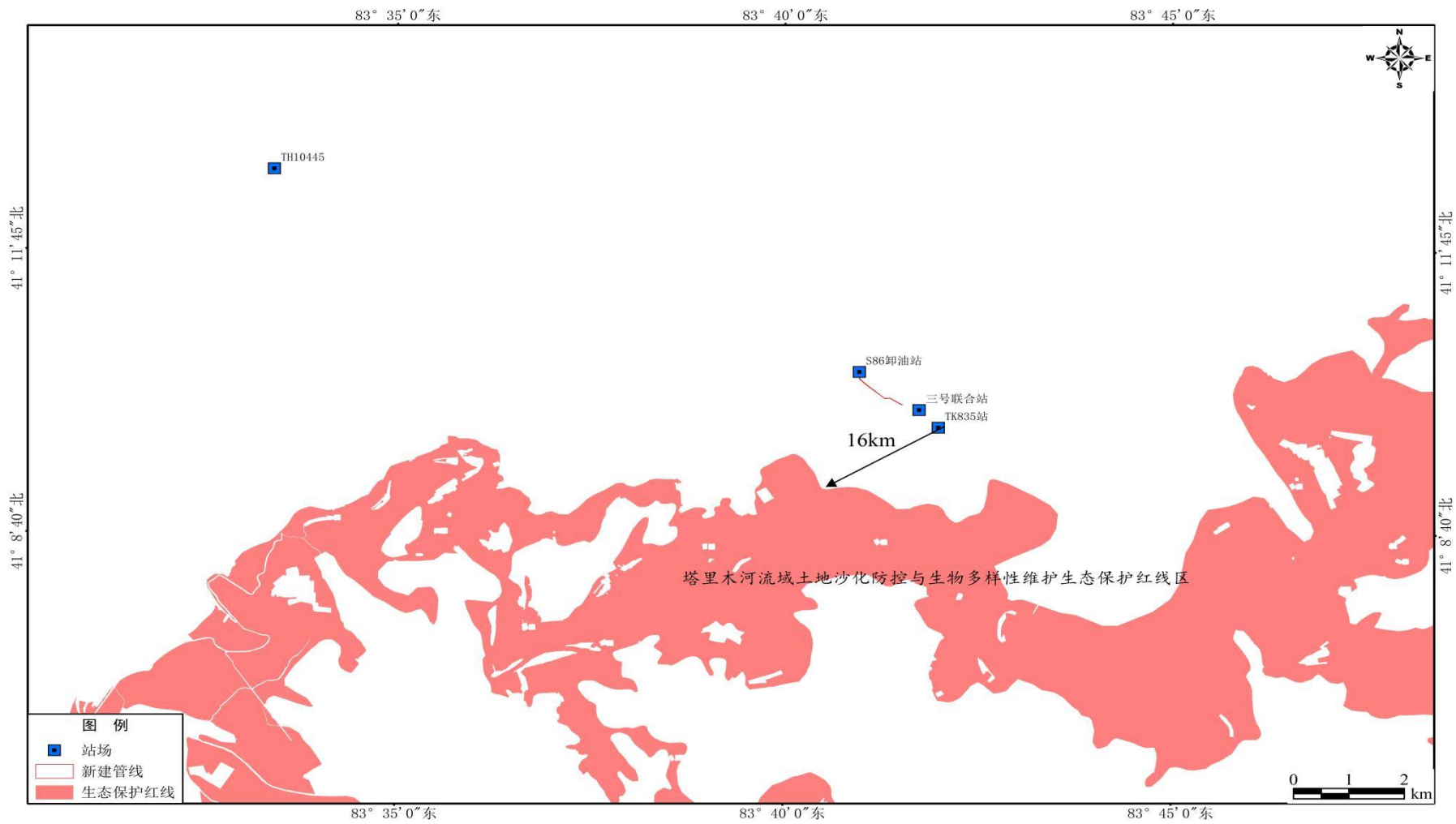


图 3.5-1 项目与生态保护红线位置关系图



图 3.5-2 项目综合环境管控单元图

3.6 选址、选线合理性分析

本项目组成包括站场扩建、集输工程以及配套的供配电、自控、通信等工程。根据现场调查和资料搜集，本项目不占用法定生态保护区域、重要生境以及其他具有重要生态功能、对保护生物多样性具有重要意义的区域等生态敏感区，站场及管线选址均已避开生态保护红线，本项目评价范围主要的生态敏感目标为公益林（国家二级公益林）、塔里木河流域水土流失重点治理区。

本项目无法避让塔里木河流域水土流失重点治理区，建设过程中将严格执行各项水土保持措施，以减小因工程建设带来的不利影响，从而减少水土流失。

（1）站场选址分析

本项目 S86 卸油站和 TH10445 站扩建工程均在站内进行，本次站场扩建不新增永久占地，现状地类为采矿用地，不涉及永久基本农田和公益林等敏感区域，站场选址合理。

（2）管线选线合理性分析

根据可研，新建稀油管线有两种走向方案，管线走向示意图见图 3.6-1。两个接入方案进行比选情况见表 3.6-1 所示。

经选线对比：方案 1 较方案 2 管线长度少 300m，管线穿越重点公益林长度比方案 2 减少 8m，减少占用重点公益林 0.004hm²，且避绕了胡杨分布较多的地段，减小了对区域重点公益林的扰动。

从整体而言，在采取相应的措施后，严格控制施工作业带，方案 1 较方案 2 对区域生态环境影响程度相对较小，故本项目采取方案 1 作为新建稀油管线的最终走向。

表 3.6-1 新建稀油管线走向方案比选结果

接入方案	方案一（推荐）	方案二
方案描述	管线从三号联合站接出，避绕周围现有井场，沿西北方向敷设，避绕公益林茂盛地段，最终接至 S86 站。	管线从三号联合站接出，避绕周围现有井场，沿西北方向敷设，直至 S86 站。
线路工程	1.28km	1.31km
重点公益林占用情况	管线穿越重点公益林长度 920m，临时占用重点公益林面积为 0.46hm ²	管线穿越重点公益林长度 928m，临时占用重点公益林面积为 0.464hm ²

砍伐林木	不砍伐	砍伐一定数量的灌木
植被覆盖度	植被覆盖度约 10%	公益林分布区域，植被覆盖度约 15%~20%
环境风险	避让胡杨分布较多的地段，穿越公益林段植被覆盖度较低，生态环境风险较低。	穿越公益林段，胡杨分布较多，植被茂盛，生态环境风险较高。
推荐意见	推荐	不推荐

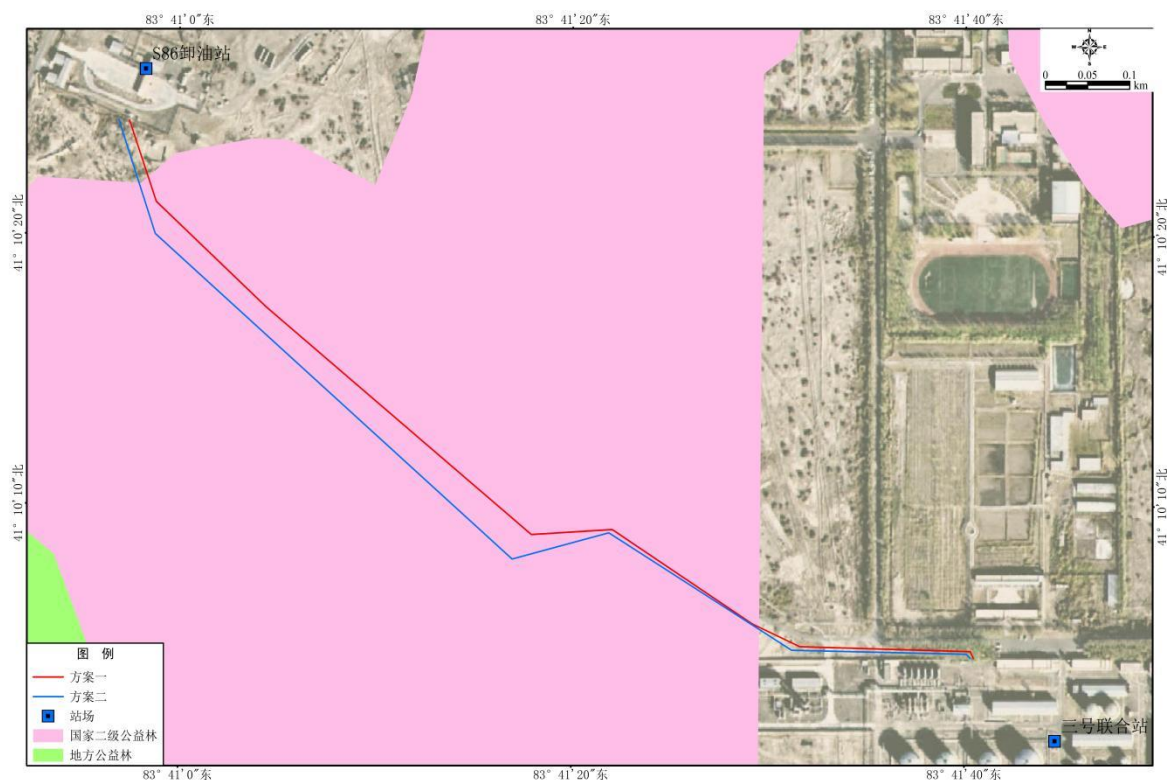


图 3.6-1 本项目管线比选情况图

4. 环境现状调查与评价

4.1 自然环境概况

4.1.1 地理位置

拟建工程位于西北油田分公司塔河油田 8 区块和 10 区块，隶属于中国石油化工股份有限公司西北油田分公司采油三厂管辖，行政区划隶属于阿克苏地区库车市，距离库车市东南侧约 85km。本项目地理位置中心坐标为东经 $83^{\circ}40'58.307''$ ，北纬 $41^{\circ}10'26.101''$ ，地理位置见图 4.1-1。

库车市位于天山中部南麓，塔里木盆地北缘，地理位置为北纬 $40^{\circ}46' \sim 42^{\circ}35'$ 、东经 $82^{\circ}35' \sim 84^{\circ}17'$ 之间，东与巴音郭楞蒙古自治州的轮台县为邻，东南与尉犁县相接，南靠塔克拉玛干沙漠，西南与沙雅县相连，西以渭干河为界与阿克苏地区的新和县隔河相望，西北与拜城县接壤，北部与巴音郭楞蒙古自治州和静县毗连，属阿克苏地区东端。

4.1.2 地质构造

库车市在大地构造上处于天山地槽褶皱带与塔里木台地两大构造单元的接触部位，沿东西走向，在乌喀公路（314 道）以北 30km 范围内分布新构造运动第三系地层，却勒塔克背斜（低山）和亚肯背斜以北为第四纪沉积洼地，东路以南上部地层为第四纪地质结构的冲积、洪积和风积层，均为巨厚的松散堆积物。库车河冲洪积扇中下部，其北侧即为沿山前砾质平原隆起，东西向分布的亚肯背斜西部倾斜末端。库车市北部的天山山脉，东西走向，海拔 1400m~4550m，后山呈高山地貌，海拔 4000m 以上为积雪带，为库车平原提供着水源；前山区海拔在 1400m~2500m 之间，为风化作用强烈的低山带；低山带前局部有剥蚀残丘，海拔高程在 1300m 左右；低山带以南为山前洪积扇带和平原带。

塔河油田构造位于塔里木盆地沙雅隆起中段阿克库勒凸起西南部，阿克苏凸起西部为哈拉哈塘凹陷，北部为雅克拉凸起，南部为顺托果勒隆起，东南部为满家尔拗陷，东部为草湖凹陷。

阿克库勒凸起于加里东中—晚期形成凸起雏形，海西早期受区域性挤压抬升形成向西南倾伏的北东向展布的大型鼻凸，在长期的抬升暴露风化剥蚀过程中，使凸

起大部分地区普遍缺失志留系—泥盆系及中、上奥陶统。海西晚期运动使凸起再次抬升暴露风化剥蚀，形成了一系列近东西向的褶皱和断裂系统，断块活动特征较为明显，大部分地区仅仅保留石炭系下统（缺失石炭系上统及二叠系），局部地区奥陶系碳酸盐岩暴露，同时造成海西早期运动形成的区域不整合面进一步南倾。这种构造面貌一直持续演化至印支—燕山期。印支—燕山期主压应力为 NE-SW 方向，持续性的稳定挤压，形成盐边三叠、侏罗系中的 NEE 向右行扭动张性断裂组合，同时导致工区东南侧下石炭统盐体的大规模塑性流动形成三叠、侏罗系盐边低幅度背斜构造带。

4.1.3 地形地貌

库车市地形北高南低，自西北向东南倾斜，最高海拔高程为 4550m，最低海拔高程 922m。可概括划分为北部天山山地，冲积扇形砾石戈壁地和南部冲积平原。南部冲积平原，海拔在 930~1225m 之间，地形平坦。塔河油田位于天山南麓，塔克拉玛干沙漠北部边缘，该区域为天山山前洪积倾斜戈壁平原与塔里木河北岸冲积平原之间的地带，自西向东为渭干河冲积洪积平原，库车河洪积平原和东部的洪积扇群带，地势较为平坦，为局部丘地和波状沙丘，海拔高度 900m-1000m。

本项目位于塔里木河北岸，地势平坦，海拔高度在 940m-960m 之间，地形简单，地貌单一。

4.1.4 气候、气象

塔河油田所处地区气候干燥，降水稀少，夏季炎热，冬季干冷，年温差和日温差均较大，属暖温带大陆性干旱气候。塔河油田主要气象数据见表 4.1-1。

表 4.1-1 主要气候要素一览表

序号	项目	统计结果	序号	项目	统计结果
1	年平均气温	11.3℃	7	多年平均风速	2.0m/s
2	极端最高气温	36.8℃	8	10m 高最大风速	19.7m/s
3	极端最低气温	-32.0℃	9	年最大降雨量	128.1mm
4	月平均最高气温（7 月）	32.9℃	10	日最大降雨量	37.5mm
5	月平均最低气温（1 月）	-18.0℃	11	年平均降雨量	79.9mm
6	年平均相对湿度	54%	12	平均年蒸发量	2115.2mm

(1) 日照与气温：每年日照时间 2947h，日照百分率 67%，7 月份最长，日平均 9.1h，12 月份最短，日平均 6.1h。年平均气温 11.4℃，年极端最高气温 41.6℃，极端最低气温-27.4℃，平均日较差 11.9℃。

(2) 降水与蒸发：平均年降水量 74.5mm，多集中每年 6-8 月份（夏季）。小时最大降水量 30.3mm（1960 年 6 月 4 日），年最小降水量为 33.6mm，最长无水期 153 天。年平均蒸发量可达 2337.6mm。

(3) 地温与冻土：地表下深度 40cm 的地温变化与气温变化同步，大于 40cm 时，随着深度的增加，温度的滞后性越大，高低温均滞后于气温。地表极端最高地温为 69℃，极端最低地温-33℃。

(4) 湿度：年平均相对湿度 47%，12 月份相对湿度 66%，3-10 月份相对湿度 50%以下。

(5) 风速风向：年平均大风日（瞬间风速 $\geq 17\text{m/s}$ ）18 天，多出现在 4-6 月，占全年大风日 85%，风后浮尘有时持续数日，平均风力 9-10 级，历史瞬间最大风速 40m/s。历年最多风向为 N（北风），频率 16%，其中静风为 14%，SW（西南风）和 NNW（北北西风）各为 9%，E（东风）为 7%，年平均风速为 2.0m/s。

4.2 生态环境现状调查与评价

4.2.1 调查方法及评价内容

(1) 调查范围

本项目行政区划隶属于库车市管辖，工程区位于塔河油田腹地，工程区中心西北距库车市城中心约 83km。项目主要建设内容为：拆除 TK835 站装油流程，调整至 S86 卸油站，S86 卸油站流程改造；新建三号联稀油至 S86 卸油站稀油管线 1.28km，S86 站外新建采出水管线 33 米，配套三号联站内稀油管线切改 1 项；TH10445 站新建油气分离缓冲罐 1 座，配套建设站内管线；配套电气、自控、通信、结构、建筑、道路、消防等公用工程。根据工程分析，本项目总占地约 0.72hm²，均为临时占地。根据《环境影响评价技术导则 生态影响》（HJ19-2022）及《陆地石油天然气开发建设项目环境影响评价技术导则》（HJ349-2023），本项目以新建管线两侧外延 300m，同时管线穿越重点公益林段，以线路穿越段向两端外延 1km、线路中心线向两侧外延 1km 为生态环境评价范围，面积约 4.97km²。

（2）调查内容

A.调查评价范围内的植物区系、植被类型，植物群落结构及演替规律，群落中的关键种、建群种、优势种等；动物区系、物种组成及分布特征；生态系统的类型、面积及空间分布；重要物种的分布、生态学特征、种群现状，迁徙物种的主要迁徙路线、迁徙时间，重要生境的分布及现状。

B.调查生态敏感区的主要保护对象、功能区划、保护要求。

C.调查区域存在的主要生态问题。

（3）调查方法

本次评价生态特征调查采用资料收集、现场踏勘结合遥感解译的方法。在资料收集、分析和现场踏勘调查的基础上，利用“3S”等技术手段，进行数据采集，对资料、信息和数据进行汇总、整理、分析，并完成生态制图。

A.基础资料收集

收集沿线地区非生物因子特征（气候、土壤、地形地貌、水文地质等）、动植物类型及分布、植被类型及分布、生态功能区划、土地利用等资料，包括统计年鉴以及林草、生态环境、农业、自然资源等部门提供的相关资料，以及各生态敏感区的规划报告，还参考了《新疆植物志》《新疆脊椎动物简志》《中国新疆野生动物》等著作及相关科研论文。

B.现场勘查

现场勘查遵循整体与重点相结合的调查原则，在综合考虑主导生态因子结构与功能的完整性的同时，突出重点区域和关键时段的调查，并通过对影响区域的实际踏勘，核实收集资料及遥感解译的准确性，以获取实际资料和数据。

生态敏感区逐一调查核实其类型、等级、分布、保护对象、功能区划、保护要求等。生态环境现状调查依据工程沿线生态系统类型，典型生态系统选取代表性样地进行调查。植被调查采用样方调查，明确典型植被类型中主要植物类型组成及盖度。

1) 调查点位选取及植被调查现场校验

在卫星定位技术和样地样方现状调查的支持下，利用该区域遥感卫星影像数据及相关资料，粗略判断项目区周围土地利用、植被、敏感目标状况，从中找出分辨

困难的点位；对现场以点带面进行现场考察，进一步明确评价区内土地利用类型、植被类型、土壤类型和敏感目标保护等生态环境质量现状，从而建立卫星数据解译的判译标志。根据室内判读的植被与土地利用类型图，现场核实判读的正误率，适当做出点位调整，并对每个取样点做详细记录。

2) 陆生植被调查

本次调查主要按照《全国生态状况调查评估技术规范——草地生态系统野外观测》（HJ1168-2021）的要求，在对评价区陆生生物资源历年资料检索分析的基础上，根据调查方案确定路线走向及考察时间，进行现场调查。实地调查采取现场调查与样方调查的方法，确定评价区的植物种类、植被类型及珍稀濒危植物的生存状况等。

收集整理工程区域及邻近地区的现有生物多样性资料，在综合分析现有资料的基础上，生物量和生物多样性调查依据已有资料推断，采用卫星遥感影像辅证并实测一定数量的具有代表性的样方调查验证的方法。

3) 陆生动物调查

搜集参照《生物多样性观测技术导则 陆生哺乳动物（HJ 710.3-2014）》《生物多样性观测技术导则 鸟类（HJ 710.4-2014）》《生物多样性观测技术导则 爬行动物（HJ 710.5-2014）》《生物多样性观测技术导则 两栖动物（HJ 710.6-2014）》等确定的技术方法，本次陆生动物调查主要通过资料收集调查、野外踪迹进行调查及样线调查的方法，结合访问调查及现场调查确定种类及数量。基于动物的生物学和生态学特性，调查范围涵盖评价区域内的主要陆生动物种类，并适当扩展，确保涵盖评价区域内主要陆生动物种类。

收集整理工程涉及区域现有生物多样性资料，包括统计年鉴以及生态环境、水利、林草、住建、自然资源、农业农村等部门提供的相关资料。同时，在重点施工区域（如重点公益林分布区等）以及动植物生境较好的区域进行重点调查。

从上述调查得到的种类之中，对相关重点保护物种进行进一步调查与核实，确定其种类。对有疑问动物、重点保护动物尽量采集凭证标本并拍摄照片，最终对评价区的动物资源现状得出综合结论。

C.生态制图

采用“3S”技术进行地表类型的数字化判读，完成数字化的植被类型图和土地利用类型图，进行生态质量的定性和定量评价。从遥感信息获取的地面覆盖类型，在地面调查和历史植被基础上进行综合判读，采用监督分类的方法最终赋予生态学的含义。植被类型的确定需结合不同植被类型分布的生态学特征，不单纯依靠色彩进行划分，对监督分类产生的植被初图，结合地面样点和等高线、坡度、坡向等信息，对植被图进行目视解译校正，得到符合精度要求的植被图。在植被图的基础上，进一步合并有关地面类型，得到土地利用类型图。

D.生物量的测定与估算

重点测定评价范围内分布广泛的植被类型的生物量，灌木及草本采用收获法进行生物量的测定。其余类型参考国内外有关生物生物量的相关资料，并根据当地的实际情况做适当调查，估算出评价范围植被类型的生物量。

4.2.2 生态功能区划调查

本项目所在区域行政区划隶属于阿克苏地区库车市，根据《新疆生态功能区划》（2005版），本项目位于塔里木盆地暖温荒漠及绿洲农业生态区（IV）、塔里木盆地西部、北部荒漠及绿洲农业生态亚区（IV₁）、塔里木河上中游乔灌草及胡杨林保护生态功能区（59）。项目区生态功能区的主要生态服务功能、生态敏感因子、主要生态环境问题和主要保护目标见表4.2-1。生态功能区划见图4.2-1。

表 4.2-1 项目区生态功能区划

生态功能分区单元	生态区	塔里木盆地暖温荒漠及绿洲农业生态区（IV）
	生态亚区	塔里木盆地西部、北部荒漠及绿洲农业生态亚区（IV ₁ ）
	生态功能区	塔里木河上中游乔灌草及胡杨林保护生态功能区（59）
主要生态服务功能		沙漠化控制、土壤保持、生物多样性维护、农畜产品生产
主要生态环境问题		河水水量减少、水质恶化、植被破坏、沙漠化扩大、土壤盐渍化、湿地减少、野生动物减少、毁林毁草开荒
生态敏感因子敏感程度		生物多样性及其生境高度敏感，土壤侵蚀、土地沙漠化中度敏感，土壤盐渍化轻度敏感
主要保护目标		保证向下游泄水量、保护胡杨林、保护河岸和防洪堤、保护野生动物、保护湿地、保护甘草和罗布麻
主要保护措施		退耕还林还草、控制农排水、生态移民、废弃部分平原水库、禁止采伐与砍头放牧、禁止乱挖甘草和罗布麻
适宜发展方向		加大保护力度，建设国家级塔河生态功能保护区和世界最大的胡杨林自然保护区

项目区不占用生态保护红线等法定生态保护区、不涉及重要生境以及其他具

有重要生态功能、对保护生物多样性具有重要意义的区域等生态敏感区，生态保护目标主要为涉及的重点公益林、区域水土流失重点治理区和重要野生动植物及其生境等。拟建工程对生态环境的影响主要体现在施工期，该影响具有临时性、短暂性的特点。本项目建设过程中减少水土流失、保护重点公益林；施工结束后管沟回填，采取完善的防沙治沙及水土保持措施，不会对沙漠化、水土流失造成严重负面影响。

综上所述，本项目的建设不会对本项目所在区域土壤、动植物等生态环境产生明显的影响，符合本区域生态服务功能定位，与区域发展方向相协调。

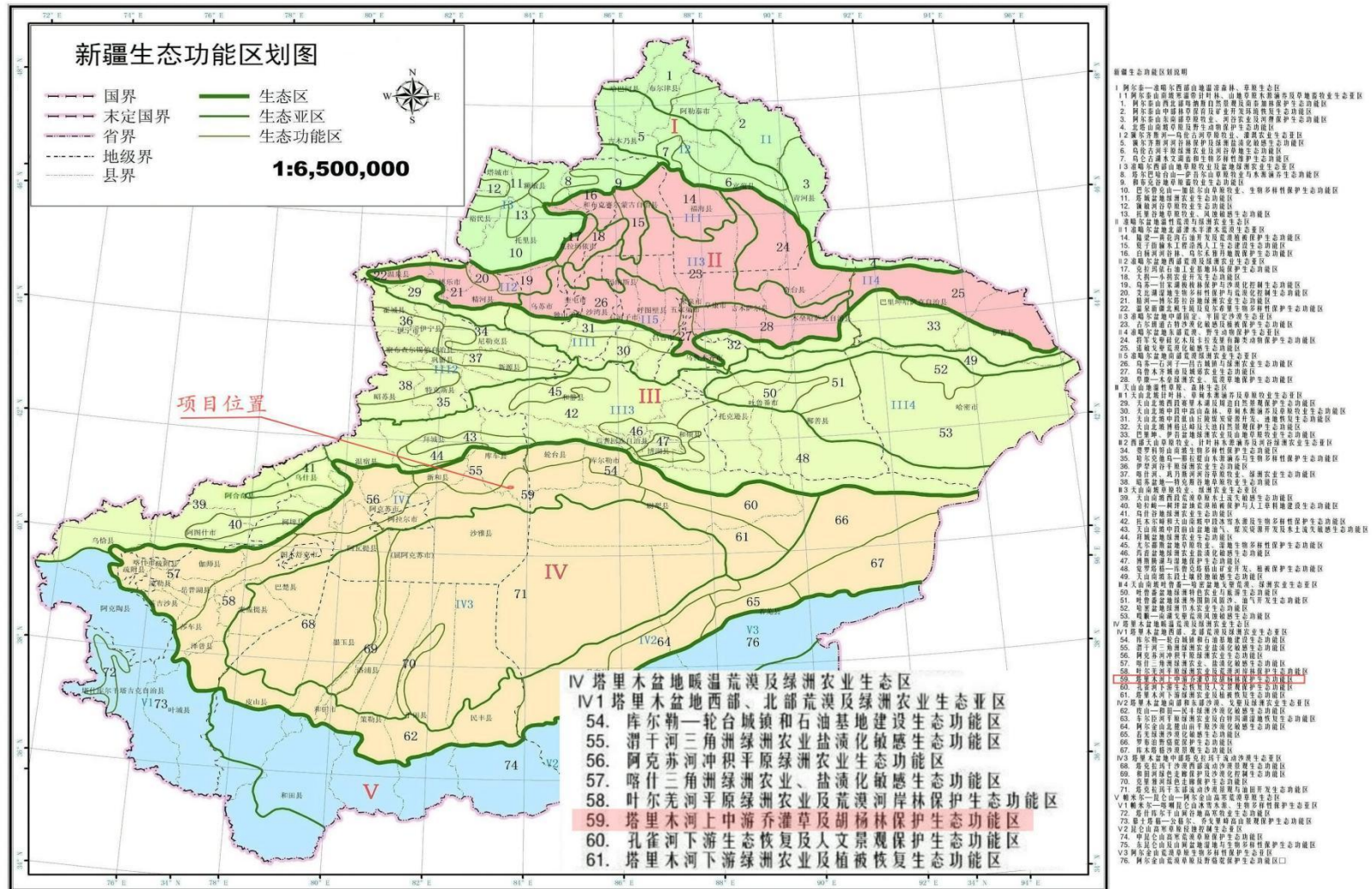


图 4.2-1 生态功能区划图

4.2.3 生态系统调查与评价

本项目地处塔里木盆地北部，塔里木河上中游乔灌木及胡杨林保护生态功能区，项目整体位于西北油田分公司塔河油田油气开采范围内。项目区属于塔里木河洪泛平原，地势平坦。气候为温带大陆性干旱性气候，冬季干冷，夏季酷热，终年干燥少雨。

本次采用野外调查与遥感技术相结合的手段，根据《全国生态状况调查评估技术规范 生态系统遥感解译与野外核查》（HJ1166-2021）的分类方法，对评价区生态系统进行分类，项目评价范围内分布的生态系统类型主要有森林生态系统、灌丛生态系统、农田生态系统和城镇生态系统等，总体生态系统类型简单、稳定性较差、环境异质性较低，系统受扰动后的自我恢复能力弱。本项目拟建工程主要涉及森林生态系统、灌丛生态系统和城镇生态系统。

4.2.4 土地利用现状调查与评价

本次土地利用现状调查的主要技术方法采用遥感数据分析和解释，即以 Landsat8 OLI 卫星遥感影像为基础，采用图形叠加法对评价范围内的生态环境现状进行分析，并参照《土地利用现状分类》（GB/T21010-2017），以确定评价范围内的土地利用类型，将成果绘制成土地利用现状图。同时选择有代表性的地物类型，建立遥感影像野外标志数据库，收集能反映区域土地利用特征的野外照片、录像资料，在实地踏勘和调查时进行野外核查，详见表 4.2-2。

表 4.2-2 生态环境评价范围内土地利用类型一览表

序号	土地利用类型		面积 (km ²)	百分比 (%)
	一级类	二级类		
1	工矿仓储用地	采矿用地	0.277	5.57
2	交通运输用地	公路用地	0.275	5.53
3		农村道路	0.035	0.70
4	林地	其他林地	1.941	39.05
5		灌木林地	1.654	33.28
6	耕地	水浇地	0.691	13.90
7	草地	其他草地	0.001	0.02
8	其他土地	裸土地	0.036	0.72
9	水域及水利设施用地	沟渠	0.042	0.85

11		坑塘水面	0.018	0.36
合计			4.97	100.00

本项目生态现状调查范围面积 4.97km²，占比最大的土地利用类型主要有其他林地、灌木林地、水浇地、采矿用地和公路用地，五种地类面积合计占比达到评价范围面积的 97%以上。有 3.595km²的现状地类为林地，分布在本项目站场周边，涉及国家二级公益林和库车市地方公益林，其中灌木林地占评价范围面积的 33.28%，其他林地占评价范围面积的 39.05%；有 0.691km²的现状地类为水浇地，分布在 S86 站的西北方向，占评价区面积的 13.90%，有 0.277km²的现状地类为采矿用地，分布在评价范围内各个区域，主要是塔河油田内已建井场和站场等油气设施用地，占评价范围面积的 5.57%；交通运输用地主要是评价范围内已建公路、油田内部通井道路和油气运输道路；有 0.036km²的现状地类为裸土地，占评价范围面积的 0.72%；此外评价范围内还分布有水域及水利设施用地，主要是周边农田灌溉用的沟渠和部分坑塘水面。土地利用现状见图 4.2-2。

本项目拟建工程新增占地 0.72hm²，均为临时占地，主要是新建管线和火炬区用地。S86 站和 TH10445 站扩建工程均在站内，不新增占地。土地利用类型见表 4.2-3。

表 4.2-3 项目占地土地利用类型一览表

序号	工程内容	占地性质	占地类型	新增占地面积（hm ² ）	百分比（%）
1	稀油管线	临时	其他林地	0.607	84.74
2		临时	公路用地	0.011	1.56
3		临时	采矿用地	0.003	0.43
4		临时	裸土地	0.005	0.64
5	采出水管线	临时	其他林地	0.022	3.00
6		临时	裸土地	0.002	0.28
7	火炬区用地	临时	其他林地	0.064	8.93
8		临时	裸土地	0.003	0.42
临时			合计	0.717	100.00

由表 4.2-3 可知，新建工程临时占地类型主要为采矿用地、其他林地、公路用地和裸土地，其中临时占用其他林地最多，占用面积 0.693hm²。经现场调查，新建稀油管线占用的其他林地为国家二级公益林。

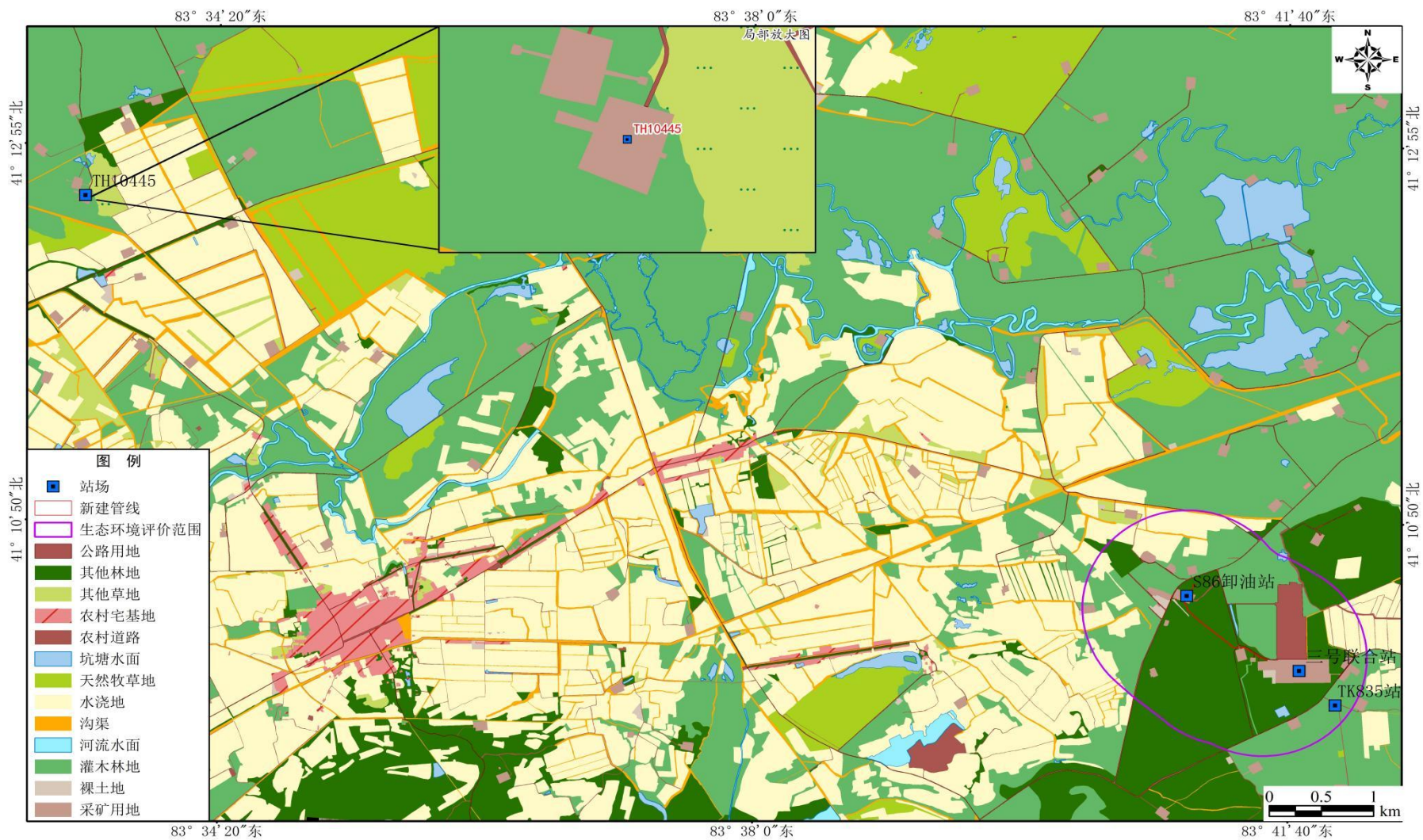


图 4.2-2 评价区土地利用现状图

4.2.5 植被现状调查与评价

(1) 区域自然植被区系类型

按中国植被区划，项目区植被类型区划属暖温带西部极端干旱灌木、半灌木荒漠地带（XIII_B），塔里木盆地裸露荒漠、稀疏灌木、半灌木荒漠区。区域内生态环境条件较差，荒漠景观决定了该区域植被组成较为简单，类型比较单一，种类贫乏等特点，植被多为耐旱型。

项目评价区域内占优势的植被为怪柳荒漠、胡杨疏林和骆驼刺草甸，主要为刚毛怪柳、多枝怪柳、胡杨、骆驼刺，局部有花花柴和盐爪爪等植物分布，整个区域植被覆盖度在 10%~25%。

评价区有高等植被 15 种，分属 7 科，详见表 4.2-4。植被类型见图 4.2-3。

表 4.2-4 区域野生植物情况一览表

序号	科	种名	拉丁名
1	杨柳科 <i>Salicaceae</i>	胡杨	<i>Populus euphratica</i>
2	苋科 <i>Amaranthaceae</i>	盐穗木	<i>Halostachys caspica</i>
3		圆叶盐爪爪	<i>Kalidium schrenkianum</i>
4		刺沙蓬	<i>Salsola tragus</i>
5		盐生假木贼	<i>Anabasis salsa</i>
6	豆科 <i>Fabaceae</i>	铃铛刺	<i>Caragana halodendron</i>
7		骆驼刺	<i>Alhagi camelorum</i>
8	白刺科 <i>Nitrariaceae</i>	骆驼蓬	<i>Peganum harmala</i>
9		小果白刺	<i>Nitraria sibirica</i>
10	怪柳科 <i>Tamaricaceae</i>	多枝怪柳	<i>Tamarix ramosissima</i>
11		刚毛怪柳	<i>Tamarix hispida</i>
12		短穗怪柳	<i>Tamarix laxa</i>
13	菊科 <i>Asteraceae</i>	盐生鸦葱	<i>Scorzonera pusilla</i> Pall.
14		花花柴	<i>Karelinia caspia</i>
15	禾本科 <i>Poaceae</i>	芦苇	<i>Phragmites australis</i>

项目区植被主要为乔木、荒漠类型的灌木、小灌木、亚灌木、多年生草本植物，乔木主要是区域内分布的胡杨林，属于重点公益林。灌木植物主要以利用 4~6m 的地下水为主，且分布范围广泛，评价范围内主要是多枝怪柳和刚毛怪柳。多年生草本植物主要以利用 2m 左右的浅层地下水为主，此类植物都具有较强的耐盐碱性，

可正常生长，评价范围内主要是花花柴。

（2）评价区植被类型

本项目所在区域的自然植被主要有 2 种植物群落，即荒漠灌木群落和森林群落；有 3 个群系，即刚毛柽柳群系、疏叶骆驼刺群系和胡杨疏林群系。评价区植被类型图见图 4.2-3。各群系主要的特征如下：

①刚毛柽柳群系

该群系主要分布于 TH10445 站周边和 S86 站西南侧，优势种为刚毛柽柳，在评价区范围内多数呈单优群落出现，灌木层高度 2~3m，盖度 20%~40%，群落中偶有零星胡杨出现。灌木层下草本很少，只有在水分条件较好的部分地段，灌木层下的草本较丰富，主要有花花柴、疏叶骆驼刺和盐爪爪等。在盐渍化较强的地段，灌木和草本层分布有稀疏的多浆半灌木层片，主要为盐穗木，盖度 10%左右。

②疏叶骆驼刺群系

疏叶骆驼刺与耐盐禾草组成的群落在评价区的盐化草甸地段广泛分布，植被盖度在 15%~35%之间。骆驼刺适应沙埋，地上分枝较发达，因而生长成很大的草丛，丛径可达 0.5~1.5m，高度 30~60cm，常形成种子植物群落。

③胡杨疏林群系

该群系是胡杨林内相对稳定的群落类型，分布较广，面积较大，是河漫滩胡杨林发育的成熟阶段。群落内胡杨为优势种，生长较为茂盛，高度 6~12m 不等，每公顷株数 100~150 株左右，盖度多在 30%以上，部分地段盖度可达 80%。林下灌木层主要是多枝柽柳，其盖度随林冠郁闭度而变化，在密林中较稀疏，在疏林中，灌木层盖度可达 40%。草本层植被比较稀疏，常见的有花花柴和疏叶骆驼刺等。本项目 S86 站南侧分布较多，群系中偶有柽柳分布。

（3）植被分布现状调查

B.样方调查内容

本项目生态环境影响评价等级为二级，根据《环境影响评价技术导则 生态影响》（HJ19-2022），“陆生生态调查根据植物群落类型（宜以群系及以下分类单位为调查单元）设置调查样地，二级评价不少于 3 个”。

样方调查选择区域有代表性植物群落，使调查结果能充分代表评价区内的植被

现状。本次评价共布设样方 6 个，现场调查植被样方内容如下所示：

①森林群落样方调查：设置 10m×10m 的植被样方 3 个，记录该样方的坐标和周围地形，同时记录样方内的植物种名称、棵数、平均高、郁闭度等信息。

②荒漠灌木群落样方调查：设置 5m×5m 的植被样方 3 个，记录该样方的坐标和周围地形，同时记录样方内的植物种名称、株数、平均高度、各物种盖度、生物量等信息。


C.样方信息统计





调查过程共做实测和记录样方 6 个，调查时间为 2025 年冬季，主要样方情况见表 4.2-5、4.2-6。根据样内和样外记录，结合以往有关研究等资料进行分析，由此对调查区植被及植物资源状况获得初步认识。

①荒漠灌木群落植被样方调查，调查地点：分别在 TH10445 站、S86 站和新建稀油管线沿线布设样方，土壤类型：草甸土。

样方大小：5m×5m；总盖度：10%～20%；统计结果见表 4.2-5。

表 4.2-5 多枝怪柳群系植被样方调查统计表

地点	植被生长状况			
	种类	高度（cm）	数量	盖度（%）
样方 1-1				
TH10445 站外	刚毛怪柳	45-105	5	10
				
样方 1-2				
S86 站外	刚毛怪柳	50-110	1	10

	骆驼刺	20-45	5	
				
样方 1-3				
新建稀油管线沿线	刚毛怪柳	60-90	2	20
	骆驼刺	20-35	7	
				

②森林群落样方调查，调查地点：分别在 S86 站外南侧和新建稀油管线沿线附近布设样方，土壤类型：草甸土。

样方大小：10m×10m；总盖度：10%~25%；统计结果见表 4.2-6。

表 4.2-6 森林群落样方调查统计表

地点	植被生长状况			
	种类	高度 (cm)	数量	盖度 (%)
样方 2-1				
S86 站外南侧	胡杨	1000	3	10
	骆驼刺	15-30	5	



样方 2-2

新建稀油管线沿线	胡杨	1000	2	25
	刚毛怪柳	85-100	1	
	骆驼刺	20-45	5	



样方 2-3

新建稀油管线沿线	胡杨	1100	1	15
	刚毛怪柳	85-100	1	
	骆驼刺	20-40	5	



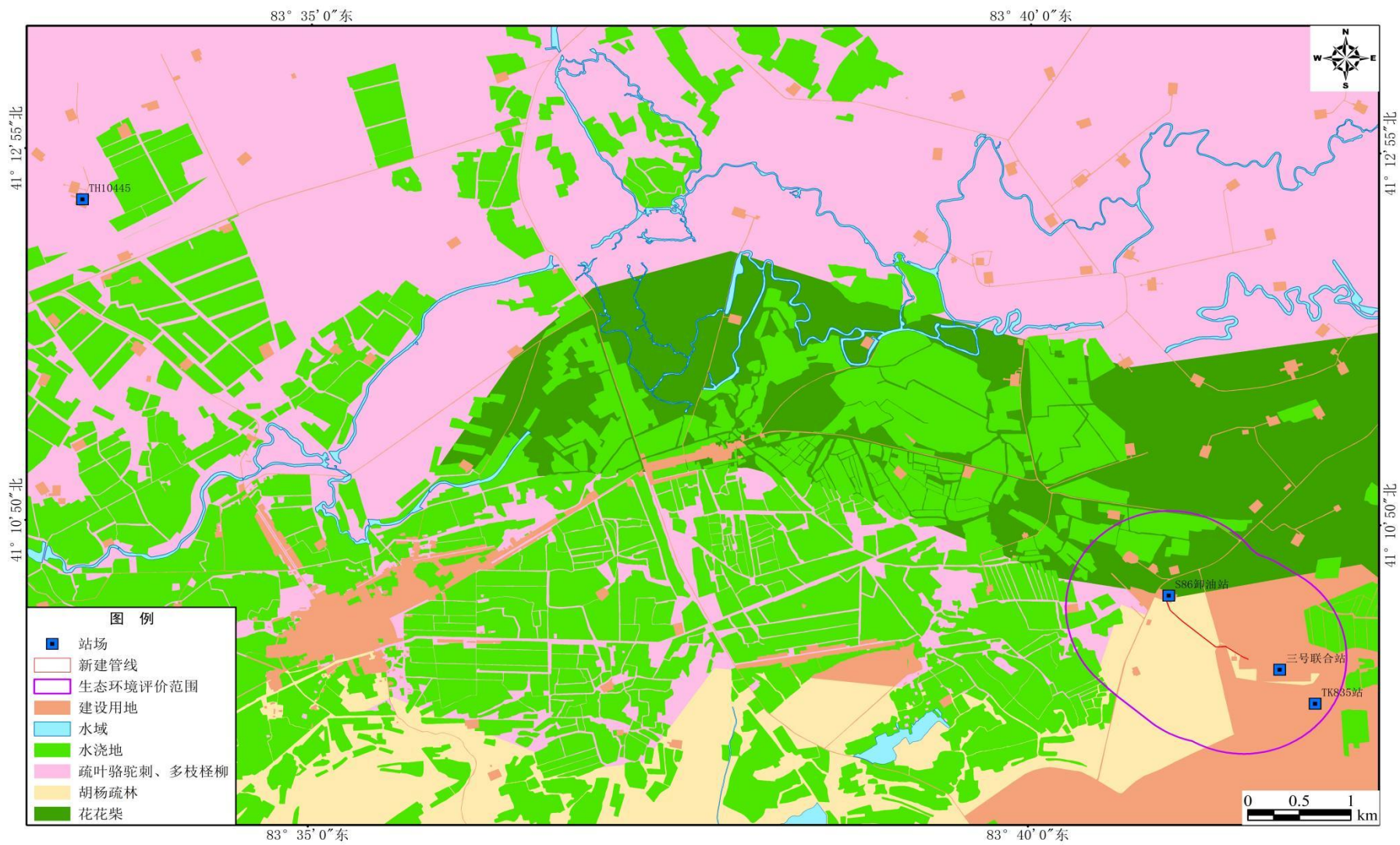


图 4.2-3 评价区植被类型图

4.2.6 野生动物现状调查与评价

(1) 野生动物区划

根据《中国动物地理》的动物地理区划标准，本项目所在区域的动物区系属于古北界、蒙新区、西部荒漠亚区、塔里木盆地省、天山南麓平原洲、塔里木河中上游区。

(2) 野生动物栖息生境类型

本项目所在区域地处塔里木盆地，位于天山南麓、塔克拉玛干沙漠北部边缘，为塔里木河冲积平原，地势较为平坦。通过对工程区内动物的实地调查和有关资料的查询，该区域以半灌木荒漠为主，栖息着一些耐旱型荒漠动物，以鸟类、爬行动物和啮齿类动物为主，动物种类和数量较少。

(3) 野生动物种类及分布

根据现场实地调查，目前油田开发区及其邻近区域内的野生动物数量不多，以荒漠动物为主。项目所在地区内分布的主要野生脊椎动物 15 种，其中爬行类 3 种、鸟类 9 种、哺乳类 3 种。各种野生脊椎动物分布状况见表 4.2-7。

表 4.2-7 评价区主要脊椎动物名录及其种类和分布

序号	中文名	拉丁名	留居型	分布
爬行类				
1	南疆沙蜥	<i>Phrynocephalus forsythi</i>		
2	密点麻蜥	<i>Eremias multiocellata</i>	/	+
3	荒漠麻蜥	<i>Eremias przewalskii</i>	/	±
鸟类				
4	原鸽	<i>Columba livia</i>	R	+
5	灰斑鸠	<i>Streptopelia decaocto</i>	R	+
6	角百灵	<i>Eremophila alpestris</i>	R	+
7	蒙古沙雀	<i>Rhodopechys mongolica</i>	B	+
8	紫翅棕鸟	<i>Sturnus vulgaris</i>	W	++
9	寒鸦	<i>Corvus monedula</i>	B	+
10	小嘴乌鸦	<i>Corvus corone</i>	B	++
11	黑顶麻雀	<i>Passer ammodendri</i>	R	++
12	棕尾伯劳	<i>Lanius isabellinus</i>	B	++
兽类				

13	塔里木兔	<i>Lepus yarkandensis</i>	/	+
14	三趾心颅跳鼠	<i>Salpingotus kozlovi</i>	/	±
15	子午沙鼠	<i>Meriones meridianus</i>	/	±
注：（1）R—留鸟；B—繁殖鸟。（2）±—偶见种；+—常见种；++—多见种。				

（3）样线调查情况

按照《生物多样性观测技术导则 陆生哺乳动物（HJ 710.3-2014）》《生物多样性观测技术导则 鸟类（HJ 710.4-2014）》《生物多样性观测技术导则 爬行动物（HJ 710.5-2014）》《生物多样性观测技术导则 两栖动物（HJ 710.6-2014）》等确定的技术方法，对项目区各类野生动物开展了调查。

野生动物调查主要采用样线法，样线法是指观测者在观测样地内沿着选定的一条线路记录一定空间范围内出现的物种相关信息的方法。由于项目区野生动物生境类型较为简单，主要是荒漠灌丛区，本次评价设置3条样线，每条样线长度600~900m左右，观测时行进速度1.5~3km/h。针对一些不容易捕捉的哺乳动物及两栖类动物，借助其遗留下的且易于鉴定的活动痕迹，推测动物的种类，估算其种类和数量。本次调查发现了一些动物毛发及多处动物巢穴。样线布设情况及现场野生动物调查情况见表4.2-9。

表 4.2-9 陆生动物调查样线一览表

生境类型	编号	起点坐标	终点坐标	海拔(m)	长度(m)	野生动物观测情况
荒漠灌丛区	1-1	83° 40' 58.726" E, 41° 10' 19.112" N	83° 41' 18.308" E, 41° 10' 6.057" N	945	608	麻雀、喜鹊、 荒漠麻蜥
	1-2	83° 32' 56.198" E, 41° 12' 37.781" N	83° 33' 35.826" E, 41° 12' 27.901" N	945	972	
	1-3	83° 40' 52.391" E, 41° 10' 24.868" N	83° 40' 39.839" E, 41° 10' 3.266" N	947	727	

现场观测到麻雀、喜鹊等2种鸟类，荒漠麻蜥等爬行类。

4.2.7 生态敏感区调查与评价

根据《环境影响评价技术导则 生态影响》（HJ19-2022），项目评价区域生态保护目标主要为区域内分布的重要物种，以及其他需要保护的物种、种群、生物群落及生态空间等，同时按照《建设项目环境影响评价分类管理名录》，将区域重点公益林和水土流失重点治理区等环境敏感区一并进行调查及评价。

4.2.7.1 重要物种

（1）重点保护野生植物

根据《新疆维吾尔自治区重点保护野生植物名录》（第一批）及《国家重点保护野生植物名录》（国家林业和草原局 农业农村部公告 2021 年第 15 号），评价区没有国家和自治区级重点保护野生植物。

（2）重点保护野生动物

根据国家重点保护野生动物名录（2021 年版）、新疆国家重点保护野生动物名录（2021-07-28）和《新疆维吾尔自治区重点保护野生动物名录（修订）》（新政发〔2022〕75 号），该区域共有国家级重点保护动物 1 种，详见表 4.2-8。

表 4.2-8 重要野生动物调查结果统计表

序号	物种名称（中文名/拉丁名）	保护级别	濒危级别	特有种（是/否）	分布区域	资料来源	项目占用情况（是/否）
1	塔里木兔（ <i>Lepus yarkandensis</i> ）	国家二级	近危 NT	是	分布在新疆南部塔里木盆地，栖息于盆地中各种不同的荒漠环境和绿洲	现场调查、文献记录、历史调查资料	否

塔里木兔的耳朵特别大，体形较小，体长 35~43cm，尾长 5~10cm，体重不到 2kg。由于长期适应干旱自然环境，其形态高度特化；毛色浅淡，背部沙黄褐色，尾部无黑毛，整体毛色与栖息环境非常接近；听觉器官非常发达，耳长达 10cm，超过其他兔类。利用长耳壳可接收到较远距离的微弱音响，及时发现并逃脱天敌。

塔里木兔栖息于盆地中各种不同的荒漠环境和绿洲，白天活动，晚间常在灌木丛下挖浅窟藏身。以灌木的树皮和细枝为食，也取食芦苇嫩茎。每年于 5 月和 8 月份繁殖两次，每窝产仔 2~5 只。塔里木兔对农作物有一定危害，近几年数量明显减少。现场勘查时未见塔里木兔。

4.2.7.2 重点公益林

根据调查，本项目所在区域公益林主要为库车市重点公益林，植被以灌木为主。根据《新疆维吾尔自治区库车县重点公益林区划界定成果报告》，库车市共有林业用地 4272390 亩。其中公益林 3887490 亩，占林业用地的 90.99%，重点公益林面积为 2562398 亩，占公益林面积的 65.91%。

从重点公益林林种结构分析，库车市重点公益林共有 2 个二级林种，其中水源涵养林 638113 亩，占重点公益林面积的 24.9%；防风固沙林 1924285 亩，占 75.1%。其重要原因是库车市为一个荒漠化、沙化严重的市，且处在塔克拉玛干沙漠边缘，而防风固沙林是库车市工农业生产的天然屏障，是库车市绿洲农业及社会经济发展的基础和保证。从区域而言，防风固沙林分布在塔克拉玛干沙漠周边荒漠化严重区，水源涵养林位于天山南坡水土流失严重区。

评价区域内重点公益林类型均为防风固沙林，属于吐加依灌丛和稀疏灌丛，主要植物种类为怪柳，灌木层高度 2m~3m，植被盖度为 30%~55%，伴生有盐穗木、骆驼刺等。本项目生态环境评价范围内分布有国家二级公益林和库车市地方公益林，地类为其他林地，主要生态功能为防风固沙。具体涉及公益林情况以林草部门核查为准。

评价区域重点公益林的保护对象主要为区域防风固沙林及生物多样性保护林的生态系统，防治沙漠化，保护农田和居住区不受风沙侵袭，保护野生动植物及其生境，维护区域生物多样性。

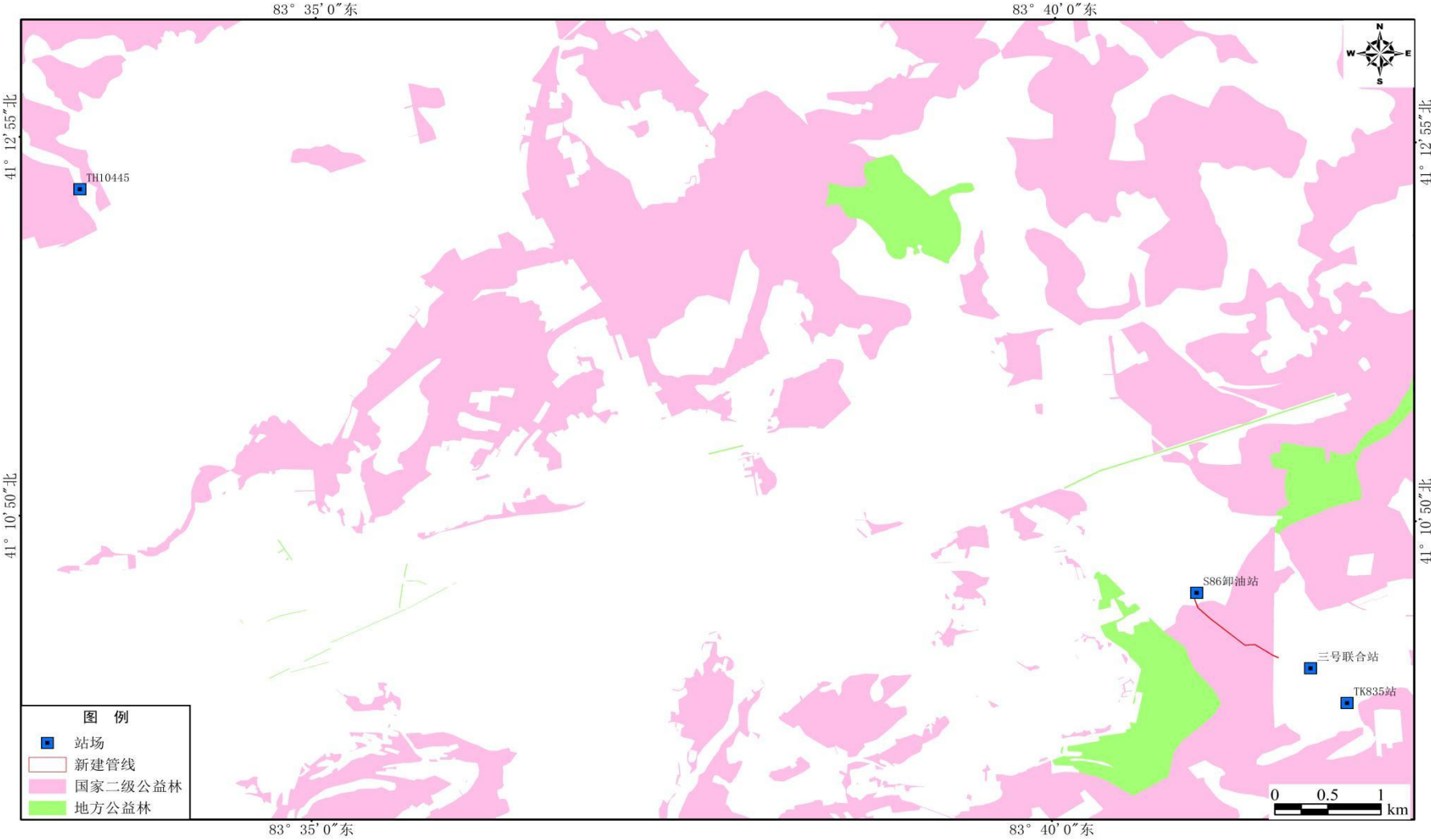


图 4.2-4 本项目与重点公益林分布示意图

4.2.7.3 水土流失重点治理区

根据新水水保〔2019〕4号文件，新疆共划分了2个自治区级重点预防区，4个自治区级重点治理区。其中，重点预防区面积19615.9km²，包括天山山区重点预防区、塔里木河中上游重点预防区；重点治理区面积283963km²，包括额尔齐斯河流域重点治理区、天山北坡诸小河流域重点治理区、塔里木河流域水土流失重点治理区、伊犁河流域重点治理区。

根据《新疆维吾尔自治区水土保持规划（2018—2030年）》和新水水保〔2019〕4号文件，本项目位于塔里木河流域水土流失重点治理区。根据《2020年新疆维吾尔自治区水土保持公报》，库车市水土流失主要为风力侵蚀，轻度侵蚀比例占68.89%，中度侵蚀占17.60%，强烈侵蚀占7.45%，极强烈侵蚀占5.65%，剧烈侵蚀占0.41%，主要侵蚀土地利用类型为戈壁和裸岩石砾地。

根据《土壤侵蚀分类分级标准》（SL190-2007），项目所在区域主要位于“II风力侵蚀类型区”中的“III‘三北’戈壁沙漠及沙地风沙区”，主要为荒漠强烈风蚀区和塔里木绿洲轻度风蚀水蚀区。结合本项目区域地理位置、地形地貌、气候特征、土壤、植被及周围环境特点等具体情况进行分析，该区域水土流失类型以轻度风力、水力侵蚀和中度风力侵蚀为主。根据现场调查及土壤侵蚀背景值，确定本项目所在区域容许土壤流失量取值为2000t/km²·a。

项目所在区域的水土保持基础功能类型是农田绿洲防护、防风固沙与防灾减灾，水土保持主导功能类型是农田防护，为了实现水土保持主导功能，预防措施体系主要为“三河”中塔里木河干流段加强对绿洲外围荒漠林草的封育保护等。水土流失治理措施主要依靠荒漠化治理工程以及石油天然气行业的水土保持综合治理工作。

4.2.7.4 土地沙化现状调查

本项目位于阿克苏地区库车市，根据《新疆第六次沙化土地监测报告》，本项目所在区域沙化土地类型属于有明显沙化趋势的土地，本项目沙化土地类型分布情况见图4.2-5。

库车市沙化土地总面积为205142.19hm²，其中：流动沙地398.42hm²，半固定沙地47523.37hm²，固定沙地29508.53hm²，沙化耕地11478.91hm²，戈壁2242.15hm²，

戈壁 116232.96hm²，具有明显沙化趋势的土地 244841.6hm²，其他土地类型面积 1003714.98hm²。

4.2.8 主要生态问题调查

项目评价区域降水量少，植被覆盖率低，干旱和半干旱是生态的主要特征，生态较为脆弱。结合本次现场考察和资料分析，项目区目前主要的生态问题包括以下几方面：

（1）水土流失

本项目位于塔里木河流域水土流失重点治理区。项目区气候干热，降雨少，蒸发量大，植被覆盖度较低，由于植被被破坏，加剧了土壤侵蚀，水土流失是评价范围内的主要生态问题之一。

（2）土地荒漠化

土地盐渍化和沙漠化主要是指在干旱多风的沙质和沙壤质地表土壤条件下，由于地下水位较高，人类强度活动破坏了脆弱生态系统的平衡，造成地表出现以风沙活动为主要标志的土地退化和土壤盐渍化。从而引起地表土壤含盐量增加，沙质地表、沙丘等的活化，导致生物多样性减少、生物生产力下降、土地生产潜力衰退以及土地资源丧失，项目区荒漠化的形成主要是因风蚀所致。近年来，自治区实施了退耕还林还草、沙化土地封禁保护等措施，土地沙化趋势明显减缓，局部生态状况明显改善。

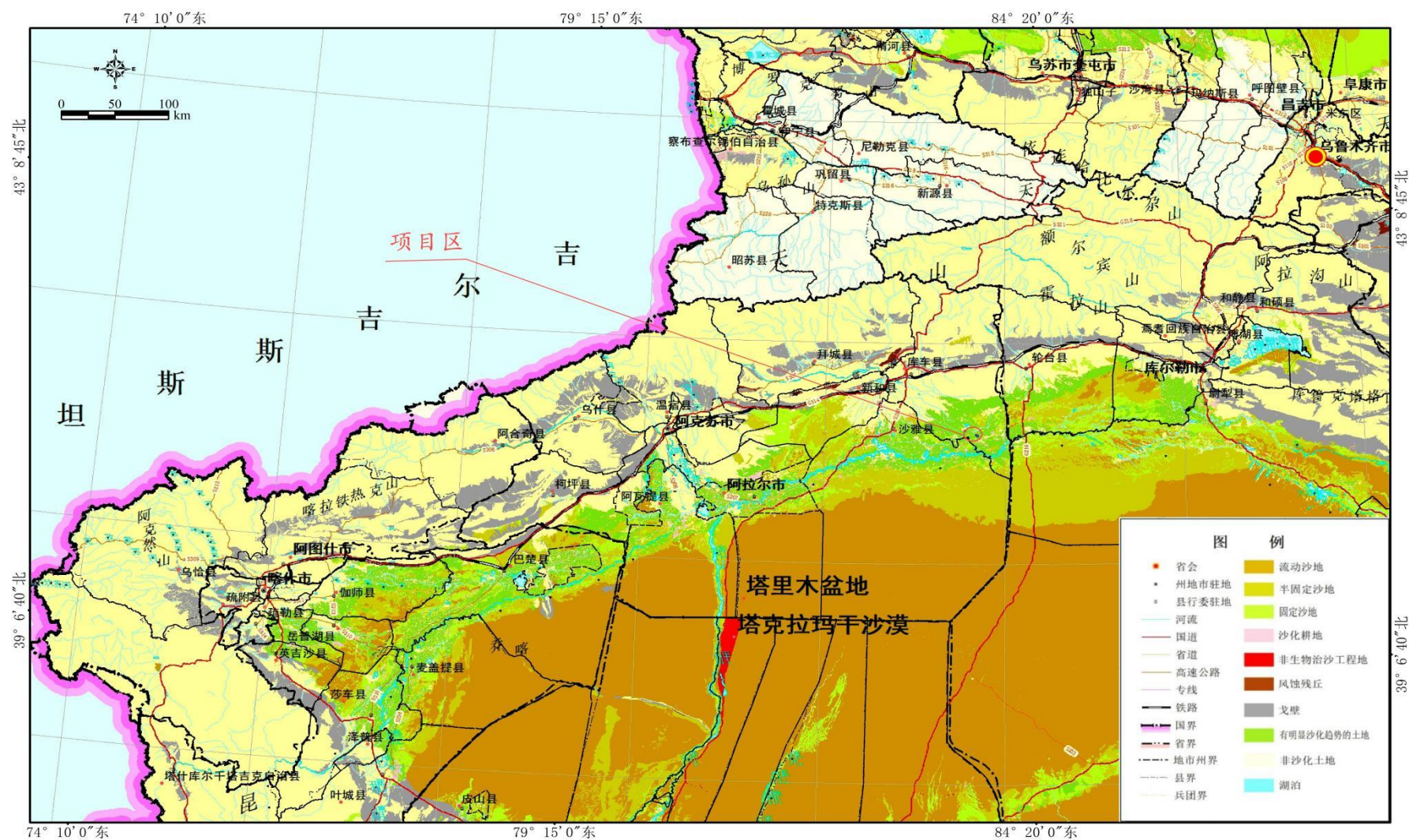


图 4.2-5 本项目沙化土地类型分布情况图

4.2.9 小结

本项目位于塔里木盆地，工程所在区域地势较为平坦，属于塔里木河上中游乔灌木及胡杨林保护生态功能区。评价区域内不涉及国家公园、自然保护区、自然公园等自然保护地、世界自然遗产、生态保护红线等法定生态保护区，也没有重要物种的天然集中分布区、栖息地等重要生境，本项目距离最近的生态保护红线是南侧 16km 处的塔里木河流域土地沙化防控与生物多样性维护生态保护红线区。生态保护目标主要为区域重要野生动植物、重点公益林和水土流失重点治理区等，本项目临时占用重点公益林 0.46hm²，属国家二级公益林。

本项目评价区域内主要分布的植物有刚毛怪柳、胡杨、骆驼刺和花花柴等，整个区域植被覆盖度在 10%~30%左右；新建工程临时占地类型主要为采矿用地、其他林地、公路用地和裸土地，不新增永久占地；根据《新疆第六次沙化土地监测报告》，本项目所在区域沙化土地类型属于有明显沙化趋势的土地；现场调查中未发现国家及自治区级重点保护野生植物，未见到国家二级保护动物塔里木兔，观测到麻雀、喜鹊等鸟类，荒漠麻蜥等两栖动物。评价区域内受人为活动影响较大，生态系统类型简单、脆弱，主要是森林生态系统、灌丛生态系统和城镇生态系统等，环境异质性较低，系统受扰动后自我恢复的能力较弱。

4.3 地下水环境现状调查与评价

4.3.1 地下水环境现状监测

(1) 调查方法

地下水环境现状调查采用资料收集法。

(2) 监测点位

本项目评价范围内不存在集中式饮用水水源和分散式饮用水水源地，且项目区不位于集中式饮用水水源的补给径流区，区域地下水环境敏感程度为不敏感。根据《环境影响评价技术导则 地下水环境》（HJ610-2016）附录 A，本项目属陆地石油开采项目，为 I 类项目，地下水环境评价等级为二级。根据导则中现状监测点的布设原则要求，二级评价项目潜水含水层的水质监测点应不少于 5 个，可能受建设项目影响且具有饮用水开发利用价值的含水层 2-4 个。原则上建设项目场地上游和下游影响区的地下水水质监测点各不得少于 1 个。

根据导则要求，从实际出发，本次环评引用《塔河油田西部奥陶系油藏 2025 年第五期产能建设项目（三号联、TP1121X、TP1122X 井及地面工程建设）环境影响报告书》中实测 2 个承压水监测点的监测数据，监测时间为 2025 年 7 月 21 日；引用《西北油田分公司采油三厂地下水监测井常规检测》中的 3 个潜水监测点的监测数据，监测时间为 2025 年 3 月 31 日；引用《塔河油田 10、11、12 区 2025 年产能建设项目》中 1 个潜水监测点的监测数据，监测时间为 2024 年 9 月。

引用监测点位与本项目所在区域属于同一水文地质单元，监测取样时间在三年有效期内。监测点位基本满足《环境影响评价技术导则 地下水环境》（HJ610-2016）的要求，故引用的数据具有一定代表性。具体监测点位见图 4.3-1，各监测点设置情况及基本信息见表 4.3-1。

表 4.3-1 地下水监测点设置情况一览表

序号	监测点位	与项目区关系	坐标	井深/m	水位/m	监测对象	监测时间
1	琼协海尔村民用压井	上游，TH10445 站西北侧 17.4km	83°20'51"E, 41°13'13"N	136.6	38.3	承压水	2025.7.21
2	种羊场水井	南侧，TH10445 站南侧 9.8km	83°29'20"E, 41°8'15"N	23.5	5.3		2025.7.21
3	TH10302/T20	北侧，TH10445 站北侧	83°34'37.43"E,	30	5.93	潜水	2025.3.31

		2.5km	41°13'40.31"N				
4	TP165/T27	上游, TH10445 站西北侧 5.7km	83°29'28.15"E, 41°12'53.86"N	30	5.33		2025.3.31
5	TP135/T28	上游, TH10445 站西北侧 16.4km	83°21'43.39"E, 41°12'32.58"N	30	3.26		2025.3.31
6	T32	下游, S86 站东南侧 6.6km	83°24'3.39"E, 41°6'55.94"N	40	11.8		2024.9

(3) 监测项目及分析方法

根据《环境影响评价技术导则 地下水环境》（HJ610-2016），本次评价的监测项目包括： K^+ 、 Na^+ 、 Ca^{2+} 、 Mg^{2+} 、 CO_3^{2-} 、 HCO_3^- 、 Cl^- 、 SO_4^{2-} 、色度、嗅和味、肉眼可见物、pH 值、总硬度、溶解性总固体、硫酸盐、氯化物、铁、锰、铜、锌、铝、挥发性酚类、阴离子表面活性剂、耗氧量、氨氮、硫化物、总大肠菌群、细菌总数、亚硝酸盐氮、硝酸盐氮、氟化物、碘化物、汞、砷、镉、硒、六价铬、铅、三氯甲烷、四氯化碳、苯、甲苯、石油类等。

分析方法：采样按照《环境影响评价技术导则 地下水环境》（HJ610-2016）执行，监测分析方法按照《地下水环境监测技术规范》（HJ/T164-2004）、《地下水质量标准》（GB/T14848-2017）、《环境水质监测质量保证手册》（第二版）有关标准和规范执行。

4.3.2 地下水环境质量现状评价

(1) 评价标准

石油类参照《地表水环境质量标准》（GB 3838-2002）III类标准；其他因子执行《地下水质量标准》（GB/T14848-2017）III类标准。

(2) 评价方法

评价方法采用标准指数法。

①对于评价标准为定值的水质因子，其标准指数计算公式：

$$P_i = \frac{C_i}{C_{si}}$$

式中： P_i ——第 i 个水质因子的标准指数，无量纲；

C_i ——第 i 个水质因子的监测浓度，mg/L；

C_{si} ——第 i 个水质因子的标准浓度，mg/L。

②对于评价标准为区间值的水质因子（如 pH 值），其标准指数计算公式：

$$P_{pH} = \frac{7.0 - pH}{7.0 - pH_{sd}}, \text{ pH} \leq 7 \text{ 时};$$

$$P_{pH} = \frac{pH - 7.0}{pH_{su} - 7.0}, \text{ pH} > 7 \text{ 时};$$

式中： P_{pH} —pH 的标准指数，无量纲；

pH —pH 监测值；

pH_{sd} —标准中 pH 的下限值；

pH_{su} —标准中 pH 的上限值。

(3) 评价结果

项目区地下水监测及评价结果详见表 4.3-2~4.3-4。根据监测结果可知，监测点中除总硬度、溶解性总固体、硫酸盐、氯化物、锰、氟化物外，其余监测因子均满足《地下水质量标准》（GB/T14848-2017）III类标准要求，石油类满足《地表水环境质量标准》（GB3838-2002）III类标准要求。

超标原因与区域原生水文地质条件有关，另外，该区域气候干旱、地表蒸发强烈，由于各监测点潜水埋深不同，对应的蒸发强度不同，造成地下水中溶解性总固体、总硬度、硫酸盐、氟化物和氯化物等因子呈梯度变化。结合塔河油田区域历史监测数据，多出现锰以及盐分超标的情况，与本次调查情况基本一致，超标原因主要是受干旱气候、蒸发浓缩作用、原生地质、水文地质环境等因素综合影响，由于区内地下水径流较缓慢，蒸发排泄强烈，各类离子容易富集，这也是干旱区浅层地下水化学特征的共性表现。

表 4.3-2 地下水质量现状监测及评价结果一览表

序号	检测项目	单位	琼协海尔村民用压井		种羊场水井		TH10302/T20		TP165/T27		TP135/T28		标准限值（Ⅲ类）
			监测值	标准指数	监测值	标准指数	监测值	标准指数	监测值	标准指数	监测值	标准指数	
1	pH 值	无量纲	6.9	0.2	7	0	7.6	0.4	8.1	0.73	8.4	0.93	6.5~8.5
2	色度	度	<5	/	<5	/	10	0.67	5	0.33	5	0.33	15
3	总硬度	mg/L	188.2	0.418	168.2	0.374	2590	5.76	3160	7.02	1580	3.5	450
4	溶解性总固体	mg/L	828	0.83	789	0.789	12000	12	7690	7.69	3990	3.99	1000
5	硫酸盐	mg/L	16	0.064	15	0.06	2230	8.92	2630	10.52	1240	4.96	250
6	氯化物	mg/L	249	0.996	234	0.936	4040	16.16	747	2.99	434	1.736	250
7	铁	mg/L	<0.03	/	<0.03	/	<0.03	/	<0.03	/	<0.03	/	0.3
8	锰	mg/L	0.01	0.1	<0.01	/	0.48	4.8	0.15	1.5	0.04	0.4	0.1
9	铜	mg/L	<0.05	/	<0.05	/	/	/	/	/	/	/	1.0
10	锌	mg/L	<0.05	/	<0.05	/	/	/	/	/	/	/	1.0
11	铝	mg/L	<0.008	/	<0.008	/	/	/	/	/	/	/	0.2
12	汞	mg/L	0.0004	0.4	0.0003	0.03	<0.00004	/	<0.00004	/	<0.00004	/	0.001
13	砷	mg/L	0.009	0.9	0.007	0.7	0.0004	0.04	0.0025	0.25	0.003	0.3	0.01
14	硒	mg/L	1.2×10^{-3}	0.012	1.0×10^{-3}	0.01	/	/	/	/	/	/	0.01
15	镉	mg/L	<0.05	/	<0.05	/	0.005	/	0.001	0.2	<0.001	/	0.005
16	铬（六价）	mg/L	0.014	0.28	0.012	0.24	<0.004	/	<0.004	/	<0.004	/	0.05
17	铅	mg/L	<0.2	/	<0.2	/	<0.005	/	<0.005	/	<0.005	/	0.01

18	挥发酚	mg/L	<0.0003	/	<0.0003	/	<0.0003	/	<0.0003	/	<0.0003	/	0.002
19	氨氮	mg/L	0.205	0.41	0.199	0.398	0.042	0.084	0.19	0.38	0.14	0.28	0.5
20	阴离子表面活性剂	mg/L	<0.05	/	<0.05	/	<0.05	/	<0.05	/	<0.05	/	0.3
21	耗氧量	mg/L	1.3	0.433	1.23	0.41	/	/	/	/	/	/	3.0
22	总大肠菌群	CFU/100mL	未检出	/	未检出	/	未检出	/	未检出	/	未检出	/	3.0
23	细菌总数	CFU/皿	17	0.17	15	0.15	/	/	/	/	/	/	100
24	亚硝酸盐氮	mg/L	0.005	0.005	0.005	0.005	<0.003	/	<0.003	/	<0.003	/	1
25	硝酸盐氮	mg/L	0.55	0.0275	0.32	0.016	0.31	0.015	0.08	0.004	<0.08	/	20
26	氰化物	mg/L	<0.002	/	<0.002	/	<0.004	/	<0.004	/	<0.004	/	0.05
27	氟化物	mg/L	0.92	0.92	0.85	0.85	2.22	2.22	1.52	1.52	0.61	0.61	1.0
28	石油类	mg/L	0.02	0.4	0.04	0.8	<0.01	/	<0.01	/	<0.01	/	0.05
29	碘化物	mg/L	<0.025	/	<0.025	/	/	/	/	/	/	/	0.08
1	三氯甲烷	μg/L	<0.2	/	<0.2	/	/	/	/	/	/	/	60
32	四氯甲烷	μg/L	<0.1	/	<0.1	/	/	/	/	/	/	/	2.0
33	苯	μg/L	<5	/	<5	/	/	/	/	/	/	/	10
34	甲苯	μg/L	<5	/	<5	/	/	/	/	/	/	/	700

4.3.3 包气带污染现状调查

(1) 监测布点

根据《环境影响评价技术导则 陆地石油天然气开发建设项目》(HJ349-2023),对于一、二级的改扩建项目,应在可能造成地下水污染的主要装置或设施附近开展包气带污染现状调查,对包气带进行分层取样。

根据现场调查,本项目可能造成地下水污染的主要工程为区块内已建井场和站场,因此本次调查选取 S86 卸油站和 TH10445 站土壤裸露处进行包气带分层取样调查;监测布点见表 4.3-6。

表 4.3-6 包气带现状监测点位置

调查点位	坐标	采样深度	备注
S86 站占地范围内	83° 40' 58.800" E, 41° 10' 24.373" N	0~20cm	污染控制点
S86 卸油站占地范围外	83° 41' 2.400" E, 41° 10' 23.272" N	0~20cm	清洁对照点
TH10445 站占地范围内	83° 33' 26.017" E, 41° 12' 36.0" N	0~20cm	污染控制点
TH10445 站占地范围外	83° 33' 36.000" E, 41° 12' 36.608" N	0~20cm	清洁对照点

(2) 监测因子

监测因子:石油类。

监测时间

本次评价检测委托新疆中测测试有限责任公司对包气带现状进行了监测,监测时间为 2026 年 1 月 13 日

(4) 监测频次

监测一天,采样一次。

(5) 监测结果

包气带监测结果见表 4.3-7。

表 4.3-7 包气带现状监测结果一览表 单位: mg/L (pH 无量纲)

监测点位		监测项目	监测值（mg/kg）	标准限值（mg/kg）	达标情况
S86 卸油站	占地范围内	石油烃	未检出	4500	达标
	占地范围外		未检出		
TH10445 站	占地范围内	石油烃	未检出	4500	
	占地范围外		未检出		

从表 4.3-8 调查结果可知,评价区域内已建站场永久占地内外的油田特征污染

物石油类监测数值相差不大，因此，评价区域内已建工程的包气带未受到油田开发的污染影响。

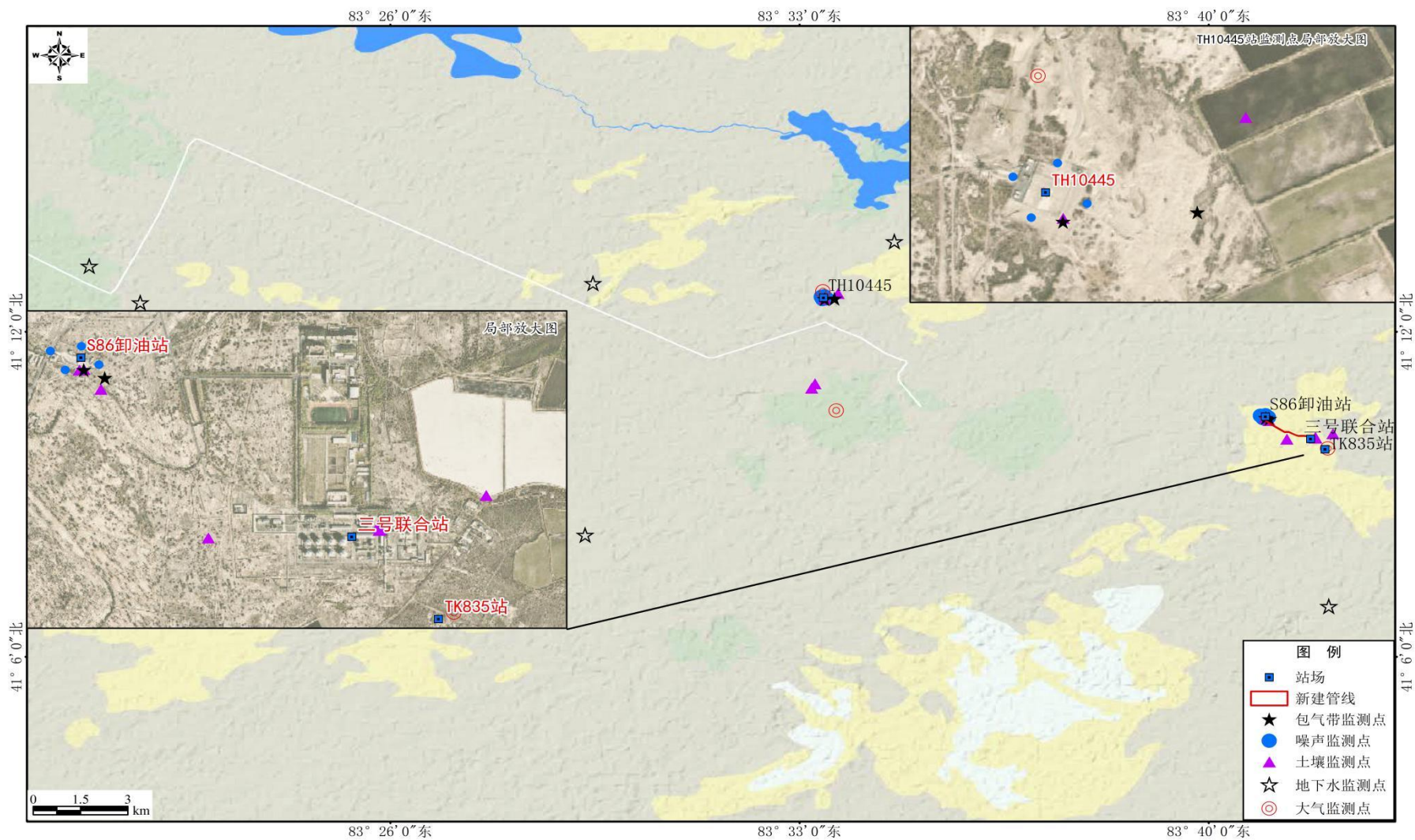


图 4.3-1 监测点位图

4.4 地表水环境现状调查与评价

按照《环境影响评价技术导则 地表水环境》（HJ2.3-2018），项目属于水污染影响型建设项目。本项目运营期不产生废水，工程周边 5km 范围内无天然地表水体。项目地表水环境影响评价等级为三级 B，无需开展地表水环境影响评价。本次地表水环境影响评价重点论证项目废水综合利用不外排的可行性和可靠性，废水处理设施的依托可行性。

4.5 土壤环境现状调查与评价

4.5.1 土壤类型及分布调查

根据遥感影像图、新疆维吾尔自治区土壤类型图、《新疆土壤》及现场踏勘结果，评价区土壤类型主要为草甸土。土壤类型分布图见图 4.5-1。

草甸土发育于地势低平、受地下水或潜水的直接浸润并生长草甸植物的土壤。属半水成土。其主要特征是有机质含量较高，腐殖质层较厚，土壤团粒结构较好，水分较充分。草甸土的成土过程具有腐殖质累积的草甸化过程和氧化还原交替特征。草甸土区水分供应充足，植被生长繁茂，根系又深又密，每年为土壤提供了大量的有机残体，在土壤冻结后，分解缓慢且不彻底，因而在土壤中逐渐积累了很高含量的腐殖质。同时由于地下水位的周期性升降，土壤氧化还原交替进行，形成了锈色斑纹层。

4.5.2 土壤理化性质调查

根据项目工程分析情况，针对项目占地的土壤理化性质进行分析，主要包括土体结构、土壤结构、土壤质地、阳离子交换量、氧化还原电位、饱和导水率、土壤容重、孔隙度等。本次土壤理化性质调查数据引用《采油三厂老化原油处理地面工程境影响报告书》三号联周边及《塔河油田西部奥陶系油藏 2024 年第三期产能建设地面配套工程》TK8111 井场周边的监测数据，均位于本项目区周边，监测时间分别为 2024 年 7 月和 10 月。因此引用数据能代表本工程所在区域土壤理化性质，调查结果如表 4.5-1 所示。

表 4.5-1 土壤理化特性调查表

监测点位	三号联周边				TK8111 井场周边			
深度（cm）	0.2	0.5	1.5	3.0	0.2	0.5	1.5	3.0

检测结果									
现场记录	颜色	浅黄	浅黄	浅黄	浅黄	暗棕色	暗棕色	暗棕色	暗棕色
	结构	团粒	团粒	团粒	团粒	团粒	团粒	团粒	团粒
	质地	砂土	砂土	砂土	砂土	壤土	壤土	壤土	壤土
	砂砾含量 (%)	0	0	0	0	0	0	0	0
	其他异物	根系	根系	根系	无	根系	根系	根系	无
	氧化还原电位 (mv)	356	352	347	344	356	352	347	344
实验室测定	pH 值(无量纲)	8.53	8.57	8.52	8.55	8.53	8.57	8.52	8.55
	阳离子交换量 (cmol+/kg)	2.45	2.52	2.56	2.51	2.45	2.52	2.56	2.51
	土壤容重 (g/cm³)	1.30	1.31	1.35	1.38	1.30	1.31	1.38	1.45
	总孔隙度(%)	43	——	——	——	42	——	——	——

4.5.3 土壤环境现状监测

(1) 监测点位

根据《环境影响评价技术导则 土壤环境（试行）》（HJ964-2018）和《环境影响评价技术导则 陆地石油天然气开发建设项目》（HJ349-2023），项目所在区域属于土壤盐化地区，本项目类别同时按照生态影响型项目和污染影响型项目考虑。根据项目位置和 HJ964-2018 布点要求，本次监测采用实测+引用周边监测点的方式进行，本评价在占地范围内设置 3 个柱状样和 5 表层样，占地范围外设置 6 个表层样；土壤类型主要为草甸土。土壤监测布点符合《环境影响评价技术导则 土壤环境（试行）》（HJ964-2018）和《环境影响评价技术导则 陆地石油天然气开发建设项目》（HJ349-2023）中污染影响型和生态影响型项目布点要求。

①本次实测监测点

本次在扩建 S86 站占地范围内布设 1 个柱状样、1 个表层样、占地范围外 1 个表层样。在改造的 TH10445 站占地范围内布设 1 个柱状样、1 个表层样、占地范围外 1 个表层样。监测时间 2026 年 1 月 13 日。

②引用监测点位

本工程引用《采油三厂老化原油处理地面工程环境影响报告书》占地范围内 1 个柱状样、1 个表层样、占地范围外 2 个表层样，引用监测数据点位距离本工程扩建

S86 站约 1.5km，监测时间为 2024 年 7 月，监测数据在近三年之内，符合监测点引用的要求。

本工程引用《塔河油田西部奥陶系油藏 2024 年第三期产能建设地面配套工程》占地范围内 1 个柱状样、1 个表层样、占地范围外 1 个表层样，监测数据点位距离本工程涉及的 TH10445 站约 1.7km，监测时间为 2024 年 10 月，监测数据在近三年之内，符合监测点引用的要求。

根据项目区域土壤类型的特点以及土地利用方式，分为建设用地区和农用地进行评价。土壤监测点位及监测因子见表 4.5-2。

表 4.5-2 土壤监测点位及监测因子

分类	采样层位	监测点位	监测点位坐标	监测因子	备注
占地范围内 (建设用地标准)	表层样	三号联合站罐区周边	83°41'57.5600"E 41°10'01.5400"N	pH、石油烃(C ₁₀ -C ₄₀)、盐分含量	引用
		老化原油处理站厂区外东南空地	83°41'56.2500"E 41°09'52.9100"N	pH、石油烃(C ₁₀ -C ₄₀)、盐分含量	引用
		TH10450X 井井场内	83°32'41.1170"E 41°13'18.2580"N	石油烃(C ₁₀ -C ₄₀)、盐分含量、pH	引用
		TH10445 站站内	83° 33' 26.017" E , 41° 12' 36.212" N	石油烃(C ₁₀ -C ₄₀)、盐分含量、pH	实测
		S86 卸油站站内	83° 40' 58.030" E, 41° 10' 24.373" N	《土壤环境质量 建设用地土壤污染风险管控标准(试行)》(GB36600-2018)中的 45 项+特征因子: pH+石油烃(C ₁₀ -C ₄₀)+盐分含量	实测
	柱状样	TH10451X 井井场内	83°32'41.1170"E, 41°13'18.2580"N	石油烃(C ₁₀ -C ₄₀)、盐分含量、pH	引用
		三号联合站罐区周边	83°41'57.5600"E, 41°10'01.5400"N	pH+石油烃(C ₁₀ -C ₄₀)+盐分含量	引用
		S86 卸油站站内	83° 40' 56.132" E, 41° 10' 24.352" N	pH+石油烃(C ₁₀ -C ₄₀)+盐分含量	实测
占地范围外 (农用地标准)	表层样	三号联合站东侧空地	83°42'22.128"E, 41°10'06.591"N	《土壤环境质量 农用地土壤污染风险管控标准(试行)》(GB15618-2018)中表 1 规定的基本项	引用
		老化原油处理站厂区外南侧空地	83°41'57.369"E, 41°09'47.113"N		引用
		T809CH 井采油管线	83°36'15.5411"E,		引用

		临时用地处	41°11'22.8859"N	目: pH+8 项重金属+ 盐分含量+石油烃	引用
		TK8112 井采油管线 临时用地处	83°43'56.6517"E, 41°12'38.1840"N		
		S86 卸油站站外	83° 41'1.799" E, 41° 10' 23.272" N		
		TH10445 站站外	83° 33' 35.143" E, 41° 12' 36.608" N	pH+石油烃 (C ₁₀ -C ₄₀)+盐分含量	实测

(2) 监测频率

监测 1 天，监测 1 次。

(3) 监测单位

本次土壤评价委托新疆中测测试有限责任公司对土壤环境质量现状进行了监测，取样时间为 2026 年 1 月 13 日。

(4) 监测项目及分析方法

①监测项目

根据《环境影响评价技术导则 土壤环境（试行）》（HJ964-2018）和《环境影响评价技术导则 陆地石油天然气开发建设项目》（HJ349-2023），本次评价的监测项目包括：

《土壤环境质量 农用地土壤污染风险管控标准（试行）》（GB15618-2018）中表 1 规定的基本项目：镉、汞、砷、铅、铬、铜、镍、锌、pH、土壤盐分含量、石油烃共计 11 项。

《土壤环境质量 建设用地土壤污染风险管控标准（试行）》（GB36600-2018）第二类用地的基本因子+特征因子：砷、镉、铬（六价）、铜、铅、汞、镍、四氯化碳、氯仿、氯甲烷、1，1-二氯乙烷、1，2-二氯乙烷、1，1-二氯乙烯、顺式-1，2-二氯乙烯、反式-1，2-二氯乙烯、二氯甲烷、1，2-二氯丙烷、1，1，1，2-四氯乙烷、1，1，2，2-四氯乙烷、四氯乙烯、1，1，1-三氯乙烷、1，1，2-三氯乙烷、三氯乙烯、1，2，3-三氯丙烷、氯乙烯、苯、氯苯、1，2-二氯苯、1，4-二氯苯、乙苯、苯乙烯、甲苯、间/对二甲苯、邻二甲苯、硝基苯、苯胺、2-氯苯酚、苯并（a）蒽、苯并（a）芘、苯并（b）荧蒽、苯并（k）荧蒽、蒽、二苯并（a，h）蒽、茚并（1，2，3-cd）芘、萘、pH、石油烃、土壤盐分含量共计 48 项。

②分析方法

采样按照《环境影响评价技术导则 土壤环境（试行）》执行，监测分析方法按照《土壤环境监测技术规范》（HJ/T166-2004）《建设用地土壤污染状况调查 技术导则》（HJ25.1-2019）有关标准和规范执行。

4.5.4 土壤环境现状评价

（1）评价标准

油田内地面工程、井场、站场等建设用地为第二类用地，占地范围内执行《土壤环境质量 建设用地土壤污染风险管控标准（试行）》（GB36600-2018）第二类用地风险筛选值标准。

占地范围外农用地、未利用地执行《土壤环境质量 农用地土壤污染风险管控标准（试行）》（GB15618-2018）表1筛选值标准。根据监测结果，在监测期间，本项目区域土壤 $\text{pH}>7.5$ ，因此占地范围外土壤执行《土壤环境质量 农用地土壤污染风险管控标准（试行）》（GB15618-2018）表1中所列筛选值标准。石油烃执行《土壤环境质量 建设用地土壤污染风险管控标准（试行）》（GB36600-2018）表2第二类用地筛选值标准。

（2）评价方法

对污染物的评价，采用标准指数法。

（3）评价结果

土壤评价结果见表4.5-3~7。由表4.5-3~7可以看出，监测期间，项目区占地范围内土壤的挥发性有机物和半挥发性有机物均未检出，重金属元素含量相对较低，占地范围内土壤各监测因子满足《土壤环境质量 建设用地土壤污染风险管控标准（试行）》（GB36600-2018）中表1第二类用地筛选值标准要求。占地范围外的土壤中重金属元素含量相对较低，小于《土壤环境质量 农用地土壤污染风险管控标准（试行）》（GB15618-2018）中“表1农用地土壤污染风险筛选值（基本项目）”的 $\text{pH}>7.5$ 所列标准；土壤中石油烃含量较低，满足《土壤环境质量 建设用地土壤污染风险管控标准（试行）》（GB36600-2018）第二类用地风险筛选值要求。

表 4.5-3 (1 占地范围内土壤表层样环境质量评价 (48 项))

监测点位				S86 卸油站内 (0-0.2m)		
序号	检测项目	单位	筛选值	监测数据	Pi	达标情况
1	pH	-	-	8.6	-	-
2	总砷	mg/kg	60	ND	-	达标
3	镉	mg/kg	65	ND	-	达标
4	六价铬	mg/kg	5.7	ND	-	达标
5	铜	mg/kg	18000	ND	-	达标
6	铅	mg/kg	800	ND	-	达标
7	总汞	mg/kg	38	ND	-	达标
8	镍	mg/kg	900	ND	-	达标
9	四氯化碳	mg/kg	2.8	ND	-	达标
10	氯仿	mg/kg	0.9	ND	-	达标
11	氯甲烷	mg/kg	37	ND	-	达标
12	1,1-二氯乙烷	mg/kg	9	ND	-	达标
13	1,2-二氯乙烷	mg/kg	5	ND	-	达标
14	1,1-二氯乙烯	mg/kg	66	ND	-	达标
15	顺式-1,2-二氯乙烯	mg/kg	596	ND	-	达标
16	反式-1,2-二氯乙烯	mg/kg	54	ND	-	达标
17	二氯甲烷	mg/kg	616	ND	-	达标
18	1,2-二氯丙烷	mg/kg	5	ND	-	达标
19	1,1,1,2-四氯乙烷	mg/kg	10	ND	-	达标
20	1,1,2,2-四氯乙烷	mg/kg	6.8	ND	-	达标
21	四氯乙烯	mg/kg	53	ND	-	达标
22	1,1,1-三氯乙烷	mg/kg	840	ND	-	达标
23	1,1,2-三氯乙烷	mg/kg	2.8	ND	-	达标
24	三氯乙烯	mg/kg	2.8	ND	-	达标
25	1,2,3-三氯丙烷	mg/kg	0.5	ND	-	达标
26	氯乙烯	mg/kg	0.43	ND	-	达标
27	苯	mg/kg	4	ND	-	达标
28	氯苯	mg/kg	270	ND	-	达标
29	1,2-二氯苯	mg/kg	560	ND	-	达标
30	1,4-二氯苯	mg/kg	20	ND	-	达标

31	乙苯	mg/kg	28	ND	-	达标
32	苯乙烯	mg/kg	1290	ND	-	达标
33	甲苯	mg/kg	1200	ND	-	达标
34	间/对二甲苯	mg/kg	570	ND	-	达标
35	邻二甲苯	mg/kg	640	ND	-	达标
36	硝基苯	mg/kg	76	ND	-	达标
37	苯胺	mg/kg	260	ND	-	达标
38	2-氯酚	mg/kg	2256	ND	-	达标
39	苯并(a)蒽	mg/kg	15	ND	-	达标
40	苯并(a)芘	mg/kg	1.5	ND	-	达标
41	苯并(b)荧蒽	mg/kg	15	ND	-	达标
42	苯并(k)荧蒽	mg/kg	151	ND	-	达标
43	蒽	mg/kg	1293	ND	-	达标
44	二苯并(a,h)蒽	mg/kg	1.5	ND	-	达标
45	茚并(1,2,3-cd)芘	mg/kg	15	ND	-	达标
46	萘	mg/kg	70	ND	-	达标
47	石油烃	mg/kg	4500	28	0.006	达标
48	全盐量	g/kg	-	33.7	-	-

表 4.5-3 (2) 占地范围内表层样土壤环境质量评价

监测点位		石油烃			达标情况	含盐量	pH
占地范围内	采样层次	标准限值 (mg/kg)	监测值 (mg/kg)	Pi		监测值 (g/kg)	
三号联合站罐区周边	0-0.2m	4500	未检出	-	达标	41.6	8.15
TH10445 站站内	0-0.2m	4500	37	0.008	达标	18.2	8.4
老化原油处理站厂区 外东南空地	0-0.2m	4500	未检出	-	达标	-	8.35
TH10450X 井井场内	0-0.2m	4500	未检出	-	达标	5.3	7.86

表 4.5-3 (3) 占地范围内柱状样土壤环境质量评价

监测点位		石油烃			达标情况	含盐量	pH
占地范围内	采样层次	标准限值 (mg/kg)	监测值 (mg/kg)	Pi		监测值 (g/kg)	
TH10451X 井井场内	0-0.5m	4500	未检出	-	达标	5.3	7.86
	0.5-1.5m	4500	未检出	-	达标	16.7	7.55

	1.5-3m	4500	未检出	-	达标	11.2	7.68
三号联合站 罐区周边	0-0.5m	4500	未检出	-	达标	20.4	8.4
	0.5-1.5m	4500	未检出	-	达标	19.2	8.24
	1.5-3m	4500	未检出	-	达标	18.7	8.29
S86 卸油站 站内	0-0.5m	4500	33	0.007	达标	31.4	8.6
	0.5-1.5m	4500	28	0.006	达标	20.7	8.4
	1.5-3m	4500	18	0.003	达标	14.0	8.4

表 4.5-5 占地范围外土壤环境质量评价 (筛选值 pH>7.5)

监测点位				三号联合站 东侧空地		老化原油处理站 厂区外南侧空地		T809CH 井采油管 线临时用地处		TK8112 井采油管 线临时用地处		S86 卸油站站外		TH10445 站站外	
采样深度				0-20cm		0-20cm		0-20cm		0-20cm		0-20cm		0-20cm	
序号	检测项目	单位	筛选值	监测数据	Pi	监测数据	Pi	监测数据	Pi	监测数据	Pi	监测数据	Pi	监测数据	Pi
1	pH 值	无量纲	/	8.15	/	8.10	/	7.92	/	7.55	/	8.5	/	8.4	/
2	镉	mg/kg	0.6	/	/	/	/	0.15	0.25	0.14	0.23	0.14	0.2333	/	/
3	汞	mg/kg	3.4	/	/	/	/	0.199	0.059	0.188	0.055	0.0142	0.0042	/	/
4	砷	mg/kg	25	/	/	/	/	8.71	0.35	6.0	0.24	12.5	0.5000	/	/
5	铅	mg/kg	170	/	/	/	/	18.0	0.11	8.2	0.048	9.7	0.0571	/	/
6	铬	mg/kg	250	/	/	/	/	81	0.32	132	0.53	67	0.2680	/	/
7	铜	mg/kg	100	/	/	/	/	35	0.35	28	0.28	0.14	0.0014	/	/
8	镍	mg/kg	190	/	/	/	/	27	0.14	26	0.14	25	0.1316	/	/
9	锌	mg/kg	300	/	/	/	/	95	0.32	70	0.23	55	0.1833	/	/
10	石油烃	mg/kg	4500	未检出	/	未检出	/	未检出	/	未检出	/	16	0.003	18	0.004
11	含盐量	g/kg	/	41.6	/	31.6	/	7.6	/	6.4	/	23.2	/	10.4	/

从评价结果可以看出，项目区占地范围内土壤的挥发性有机物和半挥发性有机物均未检出。土壤中石油烃含量较低，满足《土壤环境质量 建设用地土壤污染风险管控标准（试行）》（GB36600-2018）第二类用地风险筛选值要求。重金属元素含量相对较低，场站内土壤满足《土壤环境质量 建设用地土壤污染风险管控标准（试行）》（GB36600-2018）中表 1 第二类用地筛选值标准要求。

项目区占地范围外土壤中重金属元素含量相对较低，小于《土壤环境质量 农用地土壤污染风险管控标准（试行）》（GB15618-2018）中“表.1 农用地土壤污染风险筛选值（基本工程）”相应标准；土壤中石油烃含量较低，满足《土壤环境质量 建设用地土壤污染风险管控标准（试行）》（GB36600-2018）第二类用地风险筛选值要求。

（4）土壤酸化和盐化现状

对照《环境影响评价技术导则 土壤环境（试行）》（HJ964-2018）附录 D，土壤盐化分级标准见表 4.5-6，土壤酸化、碱化分级标准见表 4.5-7。项目属于干旱、半荒漠和荒漠地区，项目所在区域土壤盐化、酸化碱化现状见表 4.5-8。

表 4.5-6 土壤盐化分级标准

分级	土壤含盐量（SSC）/（g/kg）	
	滨海、半湿润和半干旱地区	干旱、半荒漠和荒漠地区
未盐化	SSC<1	SSC<2
轻度盐化	1≤SSC<2	2≤SSC<3
中度盐化	2≤SSC<4	3≤SSC<5
重度盐化	4≤SSC<6	5≤SSC<10
极重度盐化	SSC≥6	SSC≥10

表 4.5-7 土壤酸化、碱化分级标准

土壤 pH 值	土壤酸化、碱化强度
pH<3.5	极重度酸化
3.5≤pH<4.0	重度酸化
4.0≤pH<4.5	中度酸化
4.5≤pH<5.5	轻度酸化
5.5≤pH<8.5	无酸化或碱化
8.5≤pH<9.0	轻度碱化

$9.0 \leq \text{pH} < 9.5$	中度碱化
$9.5 \leq \text{pH} < 10.0$	重度碱化
$\text{pH} \geq 10.0$	极重度碱化

表 4.5-8 土壤盐化、酸化现状

检测项目		pH	碱化程度	含盐量 (SSC) /(g/kg)	盐化程度
三号联合站罐区周边 0-20cm	表层	8.15	无酸化或碱化	41.6	极重度盐化
S86 卸油站站内 0-50cm	表层	8.4	无酸化或碱化	31.4	极重度盐化
TH10445 站内	表层	8.4	无酸化或碱化	18.2	极重度盐化
S86 卸油站站内 0-20cm	表层	8.6	轻度碱化	33.7	极重度盐化
老化原油处理站厂区外南侧空地 0-20cm	表层	8.1	无酸化或碱化	31.6	极重度盐化
T809CH 井采油管线临时用地处 0-20cm	表层	7.91	无酸化或碱化	7.92	极重度盐化
TK8112 井采油管线临时用地处 0-20cm	表层	7.55	无酸化或碱化	6.4	重度盐化
S86 卸油站站外	表层	8.5	轻度碱化	23.2	极重度盐化
TH10445 站站外	表层	8.4	无酸化或碱化	10.4	极重度盐化

综上所述，拟建工程区内土壤 pH 值为 7.55~8.6，存在无酸化或碱化、轻度碱化的情况；土壤盐化程度不均，存在重度盐化和极重度盐化的情况。

4.5.5 结论

拟建工程占地范围内各土壤监测点监测值均满足《土壤环境质量 建设用地土壤污染风险管控标准（试行）》（GB36600-2018）中第二类用地筛选值限值，同时占地范围内各监测点土壤属于未盐化~极重度盐化，无酸化或碱化；占地范围外土壤监测点监测值均满足《土壤环境质量 农用地土壤污染风险管控标准（试行）》（GB15618-2018）中农用地土壤污染风险筛选值；石油烃（C₁₀-C₄₀）满足《土壤环境质量 建设用地土壤污染风险管控标准（试行）》（GB36600-2018）中第二类用地筛选值限值，同时占地范围外各监测点土壤属于重度盐化~极重度盐化，无酸化碱化或轻度碱化。

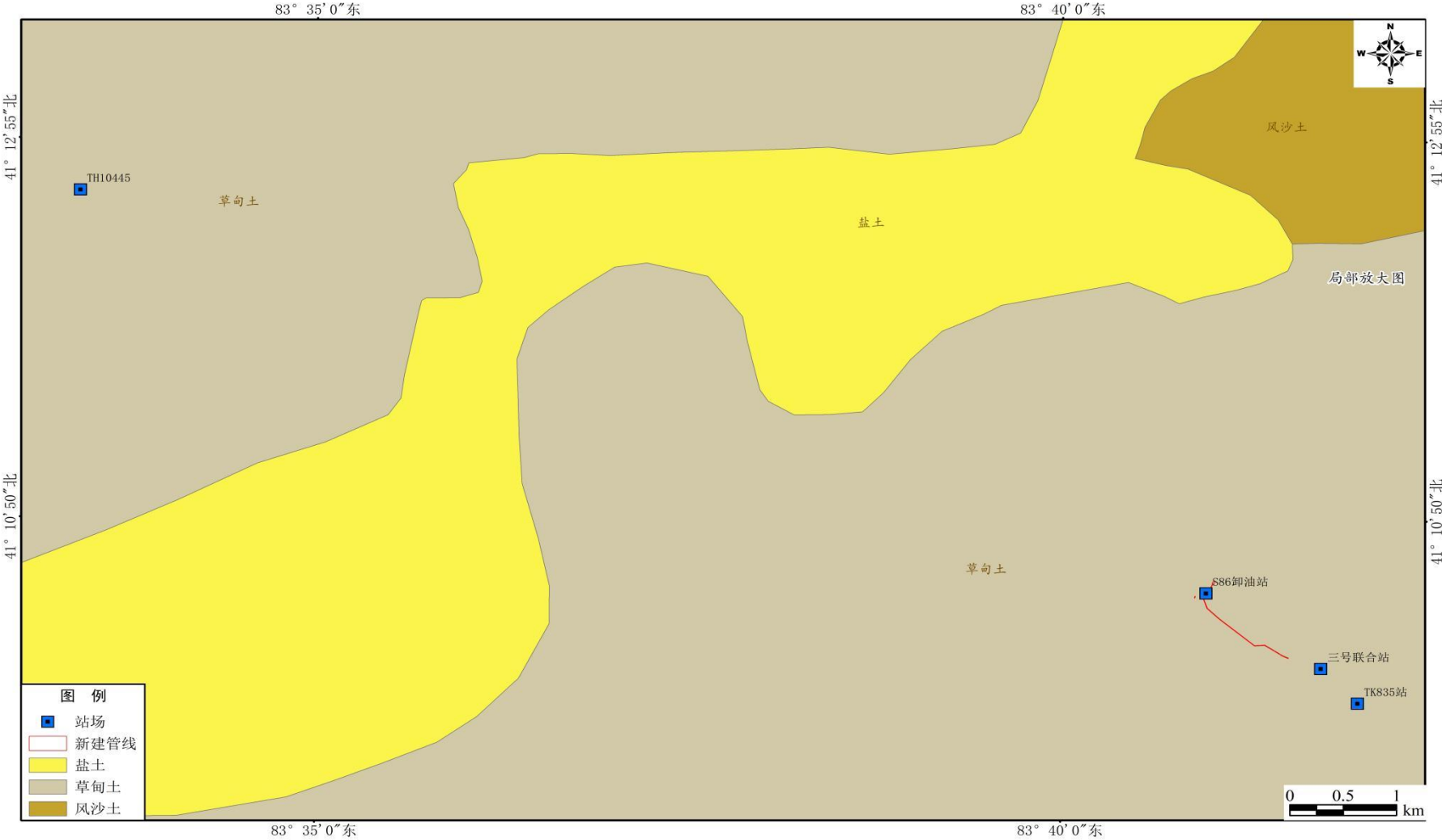


图 4.5-1 土壤类型分布图

4.6 环境空气质量现状调查与评价

4.6.1 基本污染物环境质量现状调查

本项目地处阿克苏地区库车市，根据 2024 年阿克苏区域环境空气质量监测结果，阿克苏区域环境空气中六项基本污染物 SO₂、NO₂、PM₁₀、PM_{2.5}、CO、O₃ 监测结果，对区域环境空气质量现状进行分析（浓度单位为μg/m³），区域环境空气质量现状评价表详见表 4.6-1。

表 4.6-1 区域环境空气质量现状评价表

污染物	年度评价指标	现状浓度	标准值	占标率%	达标情况
2024 年					
SO ₂	年平均	5μg/m ³	60μg/m ³	8.3%	达标
NO ₂	年平均	27μg/m ³	40μg/m ³	67.5%	达标
PM ₁₀	年平均	81μg/m ³	70μg/m ³	115.7%	超标
PM _{2.5}	年平均	35μg/m ³	35μg/m ³	100%	达标
CO	24 小时平均第 95 百分位数	1600μg/m ³	4000μg/m ³	40%	达标
O ₃	日最大 8 小时滑动平均第 90 百分位数	132μg/m ³	160μg/m ³	82.5%	达标
2023 年					
SO ₂	年平均	7μg/m ³	60μg/m ³	11.6%	达标
NO ₂	年平均	32μg/m ³	40μg/m ³	80.0%	达标
PM ₁₀	年平均	95μg/m ³	70μg/m ³	135.7%	超标
PM _{2.5}	年平均	37μg/m ³	35μg/m ³	105.7%	超标
CO	24 小时平均第 95 百分位数	2200μg/m ³	4000μg/m ³	55.0%	达标
O ₃	日最大 8 小时滑动平均第 90 百分位数	130μg/m ³	160μg/m ³	81.2%	达标
2022 年					
SO ₂	年平均	6μg/m ³	60μg/m ³	10	达标
NO ₂	年平均	24μg/m ³	40μg/m ³	60	达标
PM ₁₀	年平均	94μg/m ³	70μg/m ³	134.29	超标
PM _{2.5}	年平均	41μg/m ³	35μg/m ³	117.14	超标
CO	24 小时平均第 95 百分位数	2000μg/m ³	4000μg/m ³	50	达标
O ₃	日最大 8 小时滑动平均第 90 百分位数	133μg/m ³	160μg/m ³	83.125	达标
2021 年					
SO ₂	年平均	6μg/m ³	60μg/m ³	10	达标
NO ₂	年平均	29μg/m ³	40μg/m ³	72.5	达标

PM ₁₀	年平均	87μg/m ³	70μg/m ³	124.3	超标
PM _{2.5}	年平均	35μg/m ³	35μg/m ³	100	达标
CO	24 小时平均第 95 百分位数	1700μg/m ³	4000μg/m ³	42.5	达标
O ₃	日最大 8 小时滑动平均第 90 百分位数	124μg/m ³	160μg/m ³	77.5	达标
2020 年					
SO ₂	年平均	7μg/m ³	60μg/m ³	11.7	达标
NO ₂	年平均	28μg/m ³	40μg/m ³	70.0	达标
PM ₁₀	年平均	95μg/m ³	70μg/m ³	135.7	超标
PM _{2.5}	年平均	39μg/m ³	35μg/m ³	111.4	超标
CO	24 小时平均第 95 百分位数	1500μg/m ³	4000μg/m ³	37.5	达标
O ₃	日最大 8 小时滑动平均第 90 百分位数	122μg/m ³	160μg/m ³	76.3	达标

根据上表结果，近 5 年来工程区域为环境空气质量不达标区，不达标因子为 PM₁₀、PM_{2.5}，超标主要是由于当地气候条件干燥、自然扬尘较多。阿克苏地区通过落实大气污染防治行动计划，采取综合措施，可降低工业粉尘排放，但自然原因引起的扬尘污染受气候干燥、降水少的现实情况，短期内不会有明显改善。

根据《关于在南疆四地州深度贫困地区实施〈环境影响评价技术导则大气环境（HJ2.2-2018）〉差别化政策有关事宜的复函》（环办环评函〔2019〕590 号）要求，对阿克苏地区实行环境影响评价差别化政策，可不进行颗粒物区域削减。本项目实施后建设单位应不断强化大气污染防治措施，改善区域环境空气质量。

4.6.2 特征污染物环境质量现状评价

（1）监测点位及监测项目

本次环评特征污染物采用引用和实测的方法，按照《环境影响评价技术导则 大气环境》（HJ2.2-2018），结合项目所在区域地形特点以及当地气象特征，本次评价在项目区布置 1 个监测点位对区域环境空气质量现状背景情况进行补充监测。同时引用《采油三厂天然气系统能力提升改造工程环境影响报告书》中的 2 个监测点位数据。监测因子为非甲烷总烃、H₂S，监测点位布设及基本信息见表 4.6-2 和图 4.3-1。

表 4.6-2 特征污染物监测点位基本信息 单位：mg/m³

监测点名称	与本项目位置关系	监测因子	监测时段
S86 卸油站南侧 1km 处	S86 卸油站南侧 1km 处	非甲烷总烃、H ₂ S	2026 年 1 月 10 日-16 日
10-2 计转站下风向	TH10445 站东南侧 960m	非甲烷总烃、H ₂ S	2025 年 11 月 23 日-29 日

三号联轻烃站下风向	TK835 站东北侧 43m	非甲烷总烃、H ₂ S	2025 年 11 月 23 日-29 日
-----------	----------------	------------------------	-----------------------

(2) 数据可引用性

在空间上，所引用的监测点位于本项目区域内部，且生态环境、工程内容均与本项目相似，满足点位要求；在时间上，所引用数据均在三年以内，监测频率及时效性均满足要求；监测因子方面，引用数据所监测的项目均为本项目所有的特征因子，满足监测因子要求；采样及分析方法方面，引用数据的采样方法按国家环保总局颁布的《环境空气监测技术规范》的规定执行、分析方法按《空气和废气监测分析方法》和《环境空气质量标准》（GB3095-2012）引用标准的有关规定执行，满足要求。

(3) 评价标准

NMHC 参考《大气污染物综合排放标准》（GB16297-1996）确定一次浓度限值 2mg/m³，H₂S 执行《环境影响评价技术导则大气环境》（HJ2.2-2018）附录 D 中其他污染物空气质量浓度参考限值（0.01mg/m³）的浓度限值要求。

(4) 评价方法

采用质量浓度占标率法，计算公式为：

$$P_i = \frac{C_i}{C_{oi}} \times 100\%$$

式中：

P_i ——第 i 个污染物的最大占标百分比，%；

C_i ——第 i 个污染物监测浓度，μg/m³；

C_{oi} ——第 i 个污染物的环境空气质量浓度标准，μg/m³。

(5) 评价结果

监测及评价结果见表 4.6-3。

表 4.6-3 NMHC、硫化氢监测评价结果监测结果表

监测点位	污染物	平均时间	评价标准 (mg/m ³)	监测浓度 范围(mg/m ³)	最大浓度占 标率/%	达标 情况
S86 卸油 站南侧 1km 处	非甲烷总烃	1 小时平均	2	0.34~0.56	28	达标
	硫化氢	1 小时平均	0.01	未检出	/	达标
10-2 计转	非甲烷总烃	1 小时平均	2	0.005L	/	达标

站下风向	硫化氢	1 小时平均	0.01	0.71-0.86	43	达标
三号联轻 烃站下风 向	非甲烷总烃	1 小时平均	2	0.005L	/	达标
	硫化氢	1 小时平均	0.01	0.7-0.89	44.5	达标

由监测结果可知，监测期间评价区特征污染物非甲烷总烃小时平均值 0.34~0.56g/m³ 之间，最大占标率为 28%，能满足《大气污染物综合排放标准》（GB16297-1996）详解中浓度限值 2mg/m³ 要求；H₂S 小时平均值均未检出，能满足《环境影响评价技术导则大气环境》（HJ2.2-2018）附录 D 中其他污染物空气质量浓度参考限值（0.01mg/m³）的浓度限值要求。

4.7 声环境现状调查与评价

4.7.1 声环境现状监测

4.7.2 声环境现状评价

声环境现状调查采用现场监测法。声环境现状委托新疆中测测试有限责任公司进行现场监测。

（1）监测点位

为了说明场地声环境质量现状，本次在 S86 卸油站和 TH10445 站进行声环境质量现状监测。声环境现状监测点位信息见表 4.7-1，布点示意图见图 4.3-1。

表 4.7-1 监测点位信息一览表

监测点位名称	监测因子	监测时间	监测频率	监测单位
S86 卸油站	等效连续 A 声级（Leq）	2026 年 1 月 13 日~1 月 14 日	监测 1 天昼、夜间各监测一次。	新疆中测测试有限责任公司
TH10445 站	等效连续 A 声级（Leq）	2026 年 1 月 13 日~1 月 14 日	监测 1 天昼、夜间各监测一次。	新疆中测测试有限责任公司

（2）监测项目：根据《环境影响评价技术导则 声环境》（HJ2.4-2021）的要求，本次评价的监测项目为等效连续 A 声级（Leq）。

（3）监测方法：依据《声环境质量标准》（GB3096-2008）、《工业企业厂界环境噪声排放标准》（GB 12348-2008）中规定的方法进行监测。

（4）监测时间：本次现状监测时间为 2026 年 1 月 13 日~1 月 14 日。

（5）评价标准

项目区域扩建站场（S86 卸油站）厂界噪声执行《工业企业厂界环境噪声排放

标准》（GB 12348-2008）中 2 类标准【昼间 60 dB（A）、夜间 50 dB（A）】。

（6）评价方法

采用对标法对声环境质量现状进行评价，即用现状监测结果与标准值进行对比。

（7）监测及评价结果

声环境现状监测及评价结果见表 4.7-2。

表 4.7-2 声环境现状监测及评价结果表

监测点位		测量时间	等效声级 dB（A）		达标情况
			监测值	标准值	
S86 站场界噪声	东厂界	昼间	46	60	达标
		夜间	39	50	达标
	南厂界	昼间	46	60	达标
		夜间	40	50	达标
	西厂界	昼间	49	60	达标
		夜间	42	50	达标
	北厂界	昼间	51	60	达标
		夜间	43	50	达标
TH10445 站场界噪声	东厂界	昼间	48	60	达标
		夜间	40	50	达标
	南厂界	昼间	47	60	达标
		夜间	39	50	达标
	西厂界	昼间	44	60	达标
		夜间	38	50	达标
	北厂界	昼间	45	60	达标
		夜间	38	50	达标

由表 4.7-2 可知，在评价期内，扩建站场声环境质量均满足《声环境质量标准》（GB3096-2008）中 2 类标准要求，已建井场、站场的厂界噪声能满足《工业企业厂界环境噪声排放标准》（GB 12348-2008）中 2 类标准要求。

5. 环境影响预测与评价

5.1 生态环境影响分析

5.1.1 施工期生态环境影响分析

5.1.1.1 占地影响分析

本项目不新增永久占地，新增临时占地 0.72hm^2 ，主要是新建管线和火炬区临时占地，占地类型主要是采矿用地、其他林地、公路用地和裸土地。

各类占地对项目区生态环境的影响主要体现在施工期，拟建工程施工过程中对地表的扰动主要来源于以下方面：①火炬区土地平整；②管道管沟开挖及两侧临时堆土、车辆运输碾压。

上述施工过程中，因火炬区占地较小，且影响范围主要集中在管廊带和放空系统周围，对地表扰动相对较小；管线施工过程中，管沟开挖将造成沿线的土壤结构、植被被破坏。在回填后，由于土壤松紧程度发生变化，可能造成区域水土流失程度加剧。

5.1.1.2 对植被的影响分析

塔河油田经过了多年的勘探开发后，现已具备了一定的规模，占用了一定面积的土地，使其上的荒漠植被消失，整个自然环境中的植被覆盖度减少，地表永久性构筑物增多。本项目对植被的影响主要表现在施工期占地产生的影响、人类活动产生的影响和污染物排放的影响等。具体如下：

(1) 工程占地对植被影响

油气田建设的特点决定了在诸多对自然植被的影响因素中，施工期的占地对地表扰动和植被的一次性破坏较大。

本项目共占地 0.72hm^2 ，均为临时用地，现状用地主要为其他林地、采矿用地和裸土地等。在投入运营后，临时占地土地重新恢复到原来的自然状态。

(2) 石油类污染对植被的影响

本工程开发建设过程中石油类对植被的污染途径主要是落地油会先污染土壤，改变其结构和性状，使生长其上的植被间接地受到影响。本工程占地范围内植被主要为荒漠植被，植被稀疏，工程占地尽量避开植被茂盛区，所以地表石油类污染不

会使植被受到明显伤害。

(3) 人类活动对植被的影响

本工程开发建设过程中人类活动对植被的影响主要表现在：人类和施工机械对植物的践踏、砍伐和碾压等，使原生植被生境发生较大变化。单位面积上人口密度的增加将导致工程开发范围内及边缘区域地表土壤被踩实、自然植被覆盖率减少，使工程区域内局部地带荒漠化的可能性增加，从而形成次生荒漠化。

(4) 大气污染物的影响

站场和管线建设施工期，大气污染物主要是来自施工扬尘、施工机械产生的废气，废气中主要含有 TSP、NO₂、SO₂、CO 等有害成分，而在运营期产生的大气污染物主要是油气生产设施无组织释放的烃类气体等。

扬尘颗粒物降落在植物叶片表面以干粉尘、泥膜的形式积累、堵塞气孔，导致气体交换减少，叶片温度升高，光合作用下降，叶片黄化萎缩。夏季白天气温高，植物气孔易打开，容易吸收有毒物质，因而污染物夏季对植被的危害比冬季大，白天的污染造成的后果比夜间严重。

总体来说，工程区多风、少雨、干旱、地形开阔的自然条件使大气污染物易于扩散，同时工程建设规模较小，因此在正常情况下污染物浓度不会太高，大气污染物对植被的影响不大。

(5) 植被生物量损失

本项目总占地约0.72hm²，均为临时占地。生物量损失按下式计算，其中S_i以有植被覆盖区域的占地面积计：

$$Y=S_i \times W_i$$

式中：Y——生物量损失，t；

S_i——有植被覆盖区域的占地面积，hm²；

W_i——单位面积生物量，t/hm²。

表 5.1-1 自然植被生物损失量估算一览表

植被类型	工程	占地类型	平均生物量 (t/hm ²)	占地面积 S _i (hm ²)	生物量损失 (t/a)	影响时间 (a)
荒漠植被	管线	临时	0.75	0.70	0.53	3-5

根据计算，本项目将造成 0.53t 自然植被生物量损失。新增生物量损失均来自临时占地，项目建设位于现有油田开发区内，因此只要加强施工管理，做好施工结

束后的迹地恢复工作，工程建设对植被的环境影响是可以接受的。

（6）管线修建对植被的影响

项目开挖管沟 1.61km，管道建设中管沟部分的植被将被彻底清除，管线施工完成后，由于很少再次进行干扰，其地表进行平整后，草本植物会逐渐恢复。

5.1.1.3 对野生动物的影响分析

油田开发建设对野生动物生存环境、分布范围和种群数量的影响主要分为直接影响和间接影响两个方面。直接影响主要表现为建设工程占地，使野生动物的原始生存环境被破坏或改变；间接影响主要表现为由于植被的减少或污染破坏而引起野生动物食物来源减少。本项目所在区域分布有重点保护野生动物塔里木兔，现场调查期间，在项目占地区域未发现其踪迹，且由于评价区域不是动物的唯一栖息地，故该建设项目对动物区域性生境不产生明显影响。

在施工生产过程中，由于油气田机械设备的轰鸣声惊扰，大多数野生脊椎动物种类将避行远离，使区域内单位面积上的动物种群数量下降，但此类影响对爬行类和小型啮齿类动物的干扰不大。一些伴人型鸟类如麻雀、乌鸦、喜鹊等，一般在离作业区 50m 以远处活动，待无噪声干扰时较常见于人类生活区附近。因此，随着本项目建设的各个过程，塔河油田内野生动物的种类和数量发生一定的变化，原有的荒漠型鸟类和大型哺乳类将逐渐避开人类活动的干扰迁至其他区域，而常见的伴人型野生动物种类有所增加。

5.1.1.4 水土流失影响分析

根据新水水保〔2019〕4 号文，本项目所在库车市属于塔里木河流域水土流失重点治理区，本项目实施对区域水土流失的影响主要发生在施工期，具体表现在以下方面：

项目施工期主要包括油气集输工程和站场工程等，管沟开挖过程中，若未采取分层开挖、分层回填措施，可能导致土壤的蓄水保肥能力降低，影响区域植被生长，造成土壤逐渐沙化。此外，在施工过程中，各种车辆（尤其是重型卡车）在荒漠上行驶将使经过的土壤变紧实，严重的经过多次碾压后植物很难再生长，甚至退化为裸土地。

①管沟开挖、回填土方的堆放等建设活动，破坏了原有地貌及地表结皮，使原

来相对稳定的表土层受到不同程度的扰动和破坏，在降雨作用下，加剧水土流失，还可能加剧区域风灾天气，增加空气中粉尘含量。

②工程占地导致施工区域地表植被减少、造成植物的生物量损失，使土壤结构疏松，并产生一定面积的裸露地面。对原地貌的扰动降低了项目占地范围内的土壤抗侵蚀能力，扩大侵蚀面积，诱发土壤侵蚀危害，加剧了水土流失。

本工程所在区域属于塔里木河流域水土流失重点治理区，区域地表植被分布较少，土壤侵蚀强度以轻度为主，生态环境质量较差。建设单位应加强水土保持综合治理工作，减少因项目建设而产生的水土流失。

5.1.1.5 站场建设对生态环境的影响

本项目站场工程主要包括拆除 TK835 站装车流程，在 TH10445 站内新增缓冲罐 1 座，S86 站内流程改造。TK835 站和 TH10445 站拟建工程均在站内进行，不新增临时和永久占地。S86 站除新增火炬放空区位于站外，其余站场扩建工程均在站内。站外火炬区建设过程中将建设区域进行平整，地表植被被清除、压实，并用砾石铺垫，表层土壤原有的结构和质地已发生改变。

5.1.1.6 管线建设对生态环境的影响

本项目开挖管沟 1.61km，从管线途经区域两侧评价范围的现状调查结果来看，沿线主要地类为其他林地、采矿用地和裸土地，植被多为耐旱型植被，沿线土壤侵蚀以轻度侵蚀为主。在管道敷设过程中，开挖和回填破坏土壤原有结构、改变土壤质地、影响土壤养分、影响土壤紧实度和理化性质等。同时，管线两侧的植被遭到破坏，土壤侵蚀模数和侵蚀量增大。管道建设中管沟部分的植被将被彻底清除，管线施工完成后，由于很少再次进行干扰，其地表进行平整后，草本植物会逐渐恢复，因此造成的生物量损失整体看是较小的。

5.1.1.7 对重点公益林的生态影响分析

项目所在区域分布的重点公益林林地类型为其他林地，优势树种为多枝怪柳、刚毛怪柳和胡杨，植被盖度为 15%~35%，主要作用为防风固沙，涉及国家公益林，林地保护等级为II级。

经初步核算，本项目新建稀油管线占用国家二级公益林的长度为 920m，新建管线临时占用公益林面积 0.46hm²。管道施工穿越林地所造成的林业损失与管线选

线密切相关。因此，要求管线在选线设计、施工作业时尽量避开灌木茂密区域，在条件允许时，减少砍伐林木的数量，最大程度地保护沿线的林业生态环境，建设单位须取得当地公益林主管部门许可后方可开工。开挖管沟缩短施工作业范围，应将作业带宽度控制在 6m 范围内，在规范施工以及严格按照林草部门的要求对占用重点公益林采取相应补偿措施后，本项目的建设对区域重点公益林的影响在可接受范围内。

5.1.1.9 对土地沙化的影响分析

根据《新疆第六次沙化土地监测报告》，本项目所在区域属于沙化区，沙化土地类型为有明显沙化趋势的土地。本项目建设对土地沙化的影响主要表现在地表扰动与破坏、植被破坏、风蚀加剧和人为活动增加等，对沙化土地类型的影响如下：

项目区沙化土地类型为有明显沙化趋势的土地，此类土地处于生态退化临界状态，表层土壤结构不稳定，植被抗干扰能力弱。管线施工会显著加速其沙化进程：地表植被清除和土壤扰动将直接破坏微弱的生态平衡，使土地失去抵御风蚀的能力；管沟开挖形成的松散沙土若不及时固覆，易成为风沙源；施工便道及车辆碾压会形成带状风蚀沟，进一步割裂生态系统。

5.1.2 运营期生态环境影响分析

本项目运营期对生态环境的影响主要表现在对野生动物、植被等的影响，生态系统完整性影响以及生态景观影响。

5.1.2.1 对野生动物的影响分析

运营期车辆运输和机械噪声相对施工期有所减小，人为活动相对施工也有所减少，通过加强管理禁止油气田职工对野生动物的猎杀，本项目运营期的噪声和人为活动对野生动物的影响也相对减小。

运营期道路行车主要是油气田巡线的自备车辆，车流量很小，夜间无车行驶，一般情况下，野生动物会自行规避或适应，不会对野生动物产生明显影响。

5.1.2.2 植被影响分析

运营期由于占地活动的结束，工程基本不会对植被产生影响，临时占地的植被开始自然恢复，一般在 2~3 年内开始发生向原生植被群落演替，并逐渐得到恢复。但事故状态如管线泄漏或火灾均会致使泄漏或火灾处局部范围内植被死亡。但事故

造成的植被破坏是小范围的，在荒漠地带植被损失量很小。

5.1.2.3 生态系统完整性影响评价

生态系统完整性是生态系统在特定地理区域的最优化状态，在这种状态下，生态系统具备区域自然生境所应包含的全部本土生物多样性和生态学进程，其结构和功能没有受到人类活动胁迫的损害，本地物种处在能够持续繁衍的种群水平。它主要反映生态系统在外来干扰下维持自然状态、稳定性和自组织能力的程度。

本项目建设对生态系统完整性的影响主要表现在以下方面：

（1）土壤结构与功能的破坏

施工期重型机械碾压会严重破坏土壤结构，增加土壤容重，降低孔隙度和渗透性，影响水分入渗和植物根系生长。地表植被和结皮被破坏后，裸露的土层极易在风力作用下发生侵蚀，导致土地沙化等生态问题。其次，施工机械的油料泄漏等含油污水若管理不当，将对微生物和植物造成长期危害。

（2）生物多样性损失

植被减少会降低生态系统的初级生产力；油气设施噪声、灯光、施工人员活动等会干扰野生动物，导致其回避核心活动区，种群数量改变等。

5.1.2.4 景观完整性影响分析

本项目属于塔里木盆地塔克拉玛干沙漠北缘塔河油田内的改扩建工程。项目区地处典型的荒漠生态景观区，其生态系统结构简单，生物多样性匮乏，环境异质性较低，导致该系统稳定性和抗干扰能力较差。经过多年开发，塔河油田区块内已形成了由道路、集输管网、站场等构成的密集基础设施网络，这些油田设施将原本广袤、连续的原始荒漠景观切割成碎片，在区块内部已逐步演变成为一种高度依赖人工维持、生态功能退化的“城镇—工业—荒漠”复合生态系统。在宏观尺度上，油田开采导致了景观格局的破碎化，使荒野区域面积减小；在微观尺度上，则造成了局部地表结构的剧烈扰动、土壤理化性质改变、风蚀与水蚀加剧等问题，并最终引发荒漠生态系统功能退化等。

本次工程总占地面积 0.72hm^2 ，均为临时占地。所有新增占地均集中于已划定的油气田开发范围内，不涉及新的生态区域。从宏观角度而言：本项目是在既有高度人工化的复合生态系统内的扩建项目，其影响是累积性和叠加性的。项目本身并

未开辟新的扰动区域，因此，对于整个塔克拉玛干沙漠荒漠景观的整体性与完整性而言，本项目不构成颠覆性或质变性的新增破坏。从局部来看：本次新增的临时占地将在建设期内对地表植被和土壤结皮造成短期破坏，可能加剧局部风沙活动。然而，由于临时占地具有可恢复性，通过后续的生态修复措施，其影响在很大程度上是可逆的。新增的永久占地规模极小，在广阔的已建油田区域内，其新增的景观切割效应与生态扰动相对有限。

综上所述，虽然本项目在局部范围内会造成不可避免的生态扰动，但其对区域荒漠景观完整性的新增负面影响整体可控。通过采取严格的、全周期的生态保护与修复措施，如：严格控制施工范围；施工结束后立即启动生态修复工程，选用适生的本地先锋植物物种，促进土壤结皮的形成和植被群落的自然恢复；强化施工期和运营期的环境管理，确保固体废弃物等妥善处理，杜绝污染物进入荒漠环境等，可以将工程对景观完整性的影响降至最低。

5.1.3 退役期生态环境影响分析

随着油气田开采的不断进行，其储量逐渐下降，最终井区将进入退役期。当油气田开发接近尾声时，各种机械设备将停止使用，进驻其中的油气田开发工作人员将陆续撤离油气田区域，由此带来的大气污染物、生产废水、噪声及固体废物等对环境的影响将会消失。

退役期的环境影响以生态环境的恢复为主，同时站场清理也会产生少量扬尘和建筑垃圾，会对周围的环境造成一定影响。站场停用后将进行一系列清理工作，包括地面设施拆除等。在这期间，将会产生少量扬尘和固体废物。在清理站场时防止飞灰、扬尘的产生，尽可能降低对周边大气环境的影响。

另外，站场清理等工作还会产生部分废弃管线（地面管线拆除，地下埋地管线清管封堵后不再挖出）、废弃建筑残渣等固体废物，对这些废弃管线、残渣等进行集中清理收集，管线外运经清洗后可回收再利用，废弃建筑残渣外运至指定处理场填埋处理。固体废物的妥善处理，可以有效控制对区域环境的影响。

迹地经过清理后，根据周边区域的自然现状对其进行恢复，使站场恢复到相对自然的一种状态。油气田设施退役后，人员撤离，区域内没有人为扰动，站场范围内的自然植被会逐渐得以恢复，有助于区域生态环境的改善。

5.1.4 生态影响评价自查表

本项目对生态环境的影响主要在施工期，表现为临时管沟开挖建设带来的生态环境影响。本项目仅新增临时占地 0.72 hm^2 ，临时性工程占地仅在施工阶段对沿线土地利用产生短期影响，且大部分用地在施工结束后能恢复原有的利用功能。总体而言，施工结束后，随着生态补偿或生态恢复措施的实施，临时性工程用地扰动区内的原有植被可逐渐恢复，临时性工程占地影响将逐渐减小或消失。

本项目位于阿克苏地区库车市境内，项目评价范围和占地范围内均不涉及法定生态保护区域、重要生境以及其他具有重要生态功能、对保护生物多样性具有重要意义的区域等生态敏感区。初步估算，本项目临时占用重点公益林 0.46 hm^2 ，具体以有关部门核查数据为准。由于本区域的野生动物种类较少，少有大型野生动物在本区域出现，项目对野生动物的影响较小。总体而言，施工结束后，随着林地恢复、生态补偿及生态恢复措施的实施，临时性工程用地扰动区内的原有植被可逐渐恢复，临时性工程占地影响将逐渐减小或消失，生态环境影响可接受。本项目生态影响评价自查表见表 5.1-3。

表 5.1-3 生态影响评价自查表

工作内容		自查项目
生态影响识别	生态保护目标	重要物种 <input checked="" type="checkbox"/> ；国家公园 <input type="checkbox"/> ；自然保护区 <input type="checkbox"/> ；自然公园 <input type="checkbox"/> ；世界自然遗产 <input type="checkbox"/> ；生态保护红线 <input type="checkbox"/> ；重要生境 <input type="checkbox"/> ；其他具有重要生态功能、对保护生物多样性具有重要意义的区域 <input type="checkbox"/> ；其他 <input checked="" type="checkbox"/>
	影响方式	工程占用 <input type="checkbox"/> ；施工活动干扰 <input checked="" type="checkbox"/> ；改变环境条件 <input type="checkbox"/> ；其他 <input checked="" type="checkbox"/>
	评价因子	物种 <input checked="" type="checkbox"/> （分布范围、种群数量、种群结构、行为等） 生境 <input checked="" type="checkbox"/> （生境面积、质量） 生物群落 <input checked="" type="checkbox"/> （物种组成、群落结构等） 生态系统 <input checked="" type="checkbox"/> （植被覆盖度、生态系统功能等） 生物多样性 <input type="checkbox"/> （物种丰富度、优势度等） 生态敏感区 <input type="checkbox"/> （ 自然景观 <input checked="" type="checkbox"/> （景观多样性、完整性） 自然遗迹 <input type="checkbox"/> （ 其他 <input checked="" type="checkbox"/> （重点公益林、水土流失、土壤盐渍化、土地沙化等）
评价等级		一级 <input type="checkbox"/> 二级 <input checked="" type="checkbox"/> 三级 <input type="checkbox"/> 生态影响简单分析 <input type="checkbox"/>
评价范围		陆域面积： $(4.97) \text{ km}^2$ ；水域面积： $() \text{ km}^2$
生态现状调查与评价	调查方法	资料收集 <input checked="" type="checkbox"/> ；遥感调查 <input checked="" type="checkbox"/> ；调查样方、样线 <input checked="" type="checkbox"/> ；调查点位、断面 <input type="checkbox"/> ；专家和公众咨询法 <input type="checkbox"/> ；其他 <input checked="" type="checkbox"/>
	调查时间	春季 <input type="checkbox"/> ；夏季 <input type="checkbox"/> ；秋季 <input type="checkbox"/> ；冬季 <input checked="" type="checkbox"/> 丰水期 <input type="checkbox"/> ；枯水期 <input type="checkbox"/> ；平水期 <input type="checkbox"/>
	所在区域的生态问题	水土流失 <input checked="" type="checkbox"/> ；沙漠化 <input checked="" type="checkbox"/> ；石漠化 <input type="checkbox"/> ；盐渍化 <input checked="" type="checkbox"/> ；生物入侵 <input type="checkbox"/> ；污染危害 <input type="checkbox"/> ；其他 <input checked="" type="checkbox"/>
	评价内容	植被/植物群落 <input checked="" type="checkbox"/> ；土地利用 <input checked="" type="checkbox"/> ；生态系统 <input checked="" type="checkbox"/> ；生物多样性 <input checked="" type="checkbox"/> ；重要

		物种 <input checked="" type="checkbox"/> ；生态敏感区 <input type="checkbox"/> ；其他 <input checked="" type="checkbox"/>
生态影响预测与评价	评价方法	定性 <input type="checkbox"/> ；定性和定量 <input checked="" type="checkbox"/>
	评价内容	植被/植物群落 <input checked="" type="checkbox"/> ；土地利用 <input checked="" type="checkbox"/> ；生态系统 <input checked="" type="checkbox"/> ；生物多样性 <input checked="" type="checkbox"/> ；重要物种 <input checked="" type="checkbox"/> ；生态敏感区 <input type="checkbox"/> ；生物入侵风险 <input type="checkbox"/> ；其他 <input checked="" type="checkbox"/>
生态保护对策措施	对策措施	避让 <input type="checkbox"/> ；减缓 <input checked="" type="checkbox"/> ；生态修复 <input checked="" type="checkbox"/> ；生态补偿 <input checked="" type="checkbox"/> ；科研 <input type="checkbox"/> ；其他 <input checked="" type="checkbox"/>
	生态监测计划	全生命周期 <input type="checkbox"/> ；长期跟踪 <input type="checkbox"/> ；常规 <input checked="" type="checkbox"/> ；无 <input type="checkbox"/>
	环境管理	环境监理 <input checked="" type="checkbox"/> ；环境影响后评价 <input checked="" type="checkbox"/> ；其他 <input checked="" type="checkbox"/>
评价结论	生态影响	可行 <input checked="" type="checkbox"/> ；不可行 <input type="checkbox"/>
注：“ <input type="checkbox"/> ”为勾选项，可√；“（）”为内容填写项。		

5.2 地下水环境影响分析

5.2.1 水文地质条件

（1）地下水赋存条件

本工程所在区域属塔里木河中下游冲积平原、渭干河与库车河冲洪积扇的扇缘地带，第四系地层厚度大于 200m，赋存第四系松散岩类孔隙水，含水层为潜水和承压水多层结构。区域内含水层岩性以细砂、粉细砂为主，隔水层的岩性为粘土、亚粘土。

①潜水含水层

区内潜水含水层岩性为上更新统和全新统冲积细砂、粉细砂。根据区域水文地质调查中的地下水位埋深资料，区内潜水埋深主要受补给源和地形控制，区内北部地区的潜水水位埋深在 7m~10.5m 之间，中部的潜水水位埋深在 4~7m 之间，南部地区的潜水埋深在 2~4m 之间。根据区内已有的一眼潜水钻孔及物探、钻探成果资料，潜水含水层的底板埋藏深度一般小于 60m，局部地区在 100m 左右，潜水含水层的厚度在 40m 以内。潜水含水层主要由塔河冲积形成，含水层的岩性颗粒较细，主要为细砂、粉细砂，渗透系数小于 10m/d。从含水层的岩性及厚度变化规律来看，自西南向东北，潜水含水层渗透系数呈现由大到小的变化趋势。

②承压水含水层

从地层岩性的角度分析，地层垂直向上分为四层（从上到下）：第一层为第四系粉砂和粉细砂。第二层为第四系粉砂、细砂和粉细砂。第三层为第四系粉砂与粘土互层，第四层为第三系的泥岩、砂岩互层。物探解译出来的含水层地下水溶解性总固体含量分为两层（从上到下）：

1) 第四系含水层

第一层为咸水含水层（潜水含水层）。

第二层为淡水含水层(承压水含水层)由地层的第二层和第三层组成。

2) 第三系含水层

第三层为裂隙孔隙水含水层（水质不明）。

第四系承压水含水层的顶板埋藏深度的变化规律是：区块东北部，淡水含水层的顶板埋藏深度最大，最大达到 120m。西南部，第四系承压水的顶板埋藏深度较小，最小 55m。区块中部地区，淡水含水层的顶板埋藏深度一般为 60m~80m，这种埋藏深度的分布范围最广。

（2）地下水补给、径流与排泄

1) 潜水的补给、径流与排泄

①补给条件

区块内潜水的补给来源主要有西北部地下水的侧向流入补给和区内地表的入渗补给。

地下水的侧向流入补给：区块属于渭干河、库车河冲洪积扇扇缘的一部分，接受渭干河、库车河冲洪积扇中上游地区地下水的侧向流入补给，补给强度取决于潜水含水层的厚度、岩性、地下水的径流条件。

地表水的入渗补给：夏季洪水和冬季的冬闲水流入本区，积存在地表低洼处，通过包气带向下渗漏补给潜水，对于不同地段，包气带的岩性和地层结构不同，地表水对潜水的补给强度不同。

②径流条件

区内的潜水含水层岩性主要为粉砂，透水性很差，地层岩性变化较大，地形坡度平缓，造成潜水径流缓慢。地下水流向为西北向东南方向。

③排泄条件

区块内的潜水以侧向流出，蒸发蒸腾及少量的人工开采等排放泄方式排出区外。

2) 承压水的补给、径流及排泄

①补给条件

承压水的补给来源主要是西北方向地下水的侧向流入补给。

②径流条件

区块内的含水层岩性主要为粉砂，透水性很差，承压水径流比较缓慢。

③排泄条件

承压水的排泄途径主要是从区块东南方向侧向流出。另外，由于承压水的水头比潜水的水位高，在弱隔水层段可能会存在少量的越流排泄。

（3）地下水动态特征

根据《塔河油田水文地质普查报告》，区内承压水水位随季节发生变化，低水位期在冬季 12 月，高水位期在夏季 8 月份，最大水位变幅可达到 1m。

（4）地下水化学特征

根据《塔河油田水文地质普查报告》，采集了 35 组潜水水化学分析样品，由于区块内无大的地表河流，地下水（潜水）主要接受上游地下水的侧向补给及暂时性洪流的入渗补给，水流滞缓，蒸发浓缩作用强烈，水化学类型复杂，主要以 $\text{SO}_4 \cdot \text{Cl}$ （或 SO_4 ）— $\text{Na} \cdot \text{Mg}$ （或 $\text{Mg} \cdot \text{Na}$ ）、 $\text{Cl} \cdot \text{SO}_4 \cdot \text{Na}$ （或 $\text{Na} \cdot \text{Mg}$ 、 $\text{Na} \cdot \text{Mg} \cdot \text{Ca}$ ）及 $\text{Cl} \cdot \text{Na}$ （或 $\text{Na} \cdot \text{Mg}$ ）型水为主。地下水溶解性总固体含量较高，在 0.468~132.1g/L 之间。

（5）地下水开发利用现状

评价区内具有供水意义的地下水位第四系松散岩类孔隙水。区内潜水的矿化度一般大于 5g/L，部分大于 10g/L，矿化度较高，地下水水质极差，均为不宜饮用的地下水；承压水水质良好，适合于生活饮用。

根据《塔里木河水资源合理开发利用及环境地质问题研究》中也提到塔里木河冲积平原可供开采利用的地下水资源有限，不宜大量开采，只能在灌区或牧区为解决人畜饮用少量开采。为维护生态环境应把地下水资源视为保护对象。本工程区处在人烟稀少的荒漠地带，没有定居的牧民，也没有进行农业开发，地方部门对地下水基本上没有开采利用。油田区工业用水及生活用水取自深层承压水，井深约 200m，为当地生活饮用水的主要供水层和保护对象。

（6）包气带污染现状调查

2020 年，中国石化西北油田分公司开展了土壤及地下水初步调查，对塔河油田等关键站场的污水处理区、三相分离区、生产装置区、污油池区、罐区等易造成污染的主要装置和设施，部分计转站、单井井场等主要装置和设施附近的包气带土进

行了取样、检测,其中 250 个样的采样深度为 0~0.5m,100 个样的取样深度为 0-0.5m、0.5-1.5m、1.5~2.0m 等 3 层,检测因子主要重金属、挥发性及半挥发性有机物、总石油烃,并对比《土壤环境质量 建设用地土壤污染风险管控标准(试行)》(GB36600-2018)第二类用地筛选值进行了对比分析。

根据本次包气带现状调查结果,各监测点土壤样品中石油烃均未超标,满足《土壤环境质量 建设用地土壤污染风险管控标准(试行)》(GB36600-2018)第二类用地筛选值,包气带土壤质量状况良好。

(7) 区域地下水污染源调查

根据区域地下水现状监测结果表明,监测期间监测点中石油类均满足《地表水环境质量标准》(GB3838-2002)III类标准要求;监测点中除总硬度、溶解性总固体、硫酸盐、氯化物、锰、氟化物外,其余监测因子均满足《地下水质量标准》(GB/T14848-2017)III类标准要求。

超标原因与区域原生水文地质条件有关,结合塔河油田区域历史监测数据,多出现锰以及盐分超标的情况,与本次调查情况基本一致,超标原因主要是受干旱气候、蒸发浓缩作用、原生地质、水文地质环境等因素综合影响,由于区内地下水径流较缓慢,蒸发排泄强烈,各类离子容易富集,这也是干旱区浅层地下水化学特征的共性表现。

5.2.2 施工期地下水环境影响分析

(1) 管道试压废水

管道工程分段试压以测试管道的强度和严密性,本项目新建管道试压采用洁净水,管道试压废水中主要污染物为 SS。试压作业分段进行,每段试压水排出后进入下一段管线循环使用,可减少水资源消耗。试压废水中主要污染物为悬浮物,试压结束后全部用于施工场地洒水抑尘,对项目区周边水环境没有不良影响。

(2) 施工人员生活污水

根据调查,本项目施工人员在采油三厂有住宿地,本项目施工区不设置施工营地,施工现场无生活污水产生。因此,施工期生活污水不会造成水体污染。

5.2.3 运营期地下水环境影响分析

5.2.3.1 正常状况下地下水环境影响分析

（1）输送管线

本项目输送管线是全封闭系统，输送的物质为稀油和采出水，采取严格防腐防渗措施。正常状况下，输送、储存的介质不会与管线穿越区的地下水水体之间发生联系，不会对区域地下水环境产生污染影响。

（2）扩建站场

本项目正常状况下，站场装置区采取严格的防渗，定期开展设备完整性检查，泵体完整性检查等，避免“跑、冒、滴、漏”的发生，不会对区域地下水环境产生污染影响。

综上，拟建工程运营期间无废水产生。正常情况下，本项目的实施不会对区域地下水环境产生影响。

5.2.3.2 非正常状况下地下水环境影响分析

本项目非正常状况下，考虑卸油罐发生破损泄漏，如不及时修复，少量油类物质可能下渗对地下水造成影响。

（1）预测因子筛选

依据《环境影响评价技术导则 地下水环境》（HJ610-2016）9.5 预测因子确定原则，结合拟建工程生产特性及油气物性，特征因子主要为石油类。因此，确定项目预测因子为石油类，石油类参照《地表水环境质量标准》（GB3838-2002）中的III类标准。评价因子检出限及评价标准见表 5.2-1。

表 5.2-1 评价因子及评价标准一览表

评价因子	评价标（mg/L）	检出下限值（mg/L）	现状监测值最大值（mg/L）
石油类	0.05	0.01	未检出

（2）源强设定

根据塔河油田实际操作经验，事故情景考虑非正常状况下，卸油罐出现破损泄漏发生 10min 发现并关闭阀门，事故状态下 10min 内油类物质泄漏量为 0.2t。考虑泄漏油类物质 1‰进入潜水含水层，则石油类进入地下水的量为 0.2kg。

（3）预测模型

非正常状况下，污染物运移通常可概化为两个相互衔接的过程：①污染物由地表垂直向下穿过包气带进入潜水含水层的过程；②污染物进入潜水含水层后，随地下水流动进行迁移的过程。污染物在潜水含水层中随着水流不断扩散，根据拟建工程

非正常状况下污染源排放形式与排放规律，本次模型可概化为一维稳定流动二维水动力弥散问题的瞬时注入污染物—平面瞬时点源的预测模型，其主要假设条件为：

- a.假定含水层等厚，均质，并在平面无限分布，含水层的厚度、宽度和长度比可忽略；
- b.假定定量的定浓度的污水，在极短时间内注入整个含水层的厚度范围；
- c.污水的注入对含水层内的天然流场不产生影响。

根据《环境影响评价技术导则 地下水环境》（HJ610-2016），一维稳定流动二维水动力弥散问题的瞬时注入示踪剂—平面瞬时点源的预测模型为：

$$C(x, y, t) = \frac{m_M / M}{4 \pi n t \sqrt{D_L D_T}} e^{-\left[\frac{(x-ut)^2}{4 D_L t} + \frac{y^2}{4 D_T t} \right]}$$

式中：

x, y—计算点处的位置坐标；

t—时间，d；

C(x,y,t)—t时刻点 x,y 处的污染物浓度，mg/L；

M—含水层厚度，m；评价区域潜水含水层平均厚度约 30m；

mM—长度为 M 的线源瞬时注入污染物的质量，kg。本项目瞬时注入的污染物质量石油类为 0.02kg；

u—地下水流速度，m/d；潜水含水层岩性为细砂，渗透系数取 0.42m/d。水力坡度 I 为 0.4‰，有效孔隙度取值 0.18。因此地下水的渗透流速 $u=K \times I / n = 0.42 \text{m/d} \times 0.4\text{‰} / 0.18 = 0.0009 \text{m/d}$ ；

n—有效孔隙度，无量纲；含水层岩性主要为细砂，参照相关资料，其有效孔隙度 $n=0.18$ ；

D_L —纵向弥散系数， m^2/d ；根据资料，纵向弥散度 $\alpha_m=10\text{m}$ ，纵向弥散系数 $D_L=0.00009 \text{m}^2/\text{d}$ ；

D_T —横向 y 方向的弥散系数， m^2/d ；横向弥散系数 $D_T=0.00009 \text{m}^2/\text{d}$ ；

π —圆周率。

（4）预测内容

在非正常状况下，污染物进入含水层后，在水动力弥散作用下，瞬时注入的污

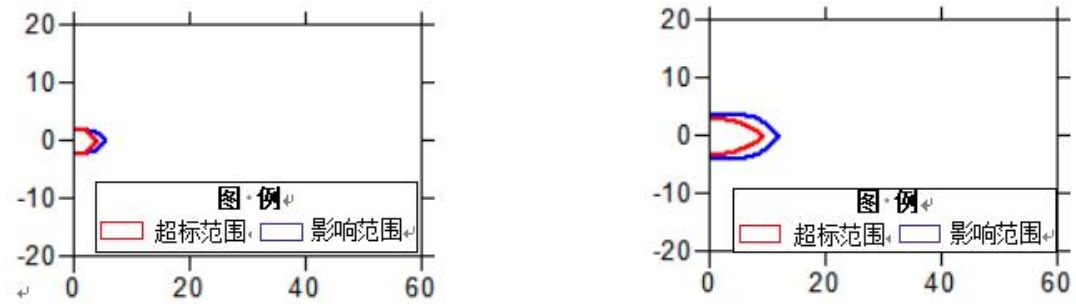
染物将产生呈椭圆形的污染晕，污染晕中污染物的浓度由中心向四周逐渐降低。随着水动力弥散作用的进行，污染晕将不断沿水流方向运移，污染晕的范围也会发生变化。本次预测在研究污染晕运移时，选取石油类检出下限值等值线作为影响范围，石油类取《地表水环境质量标准》（GB3838-2002）中III类标准值等值线作为超标范围，预测污染晕的运移距离和影响范围。预测结果见表 5.2-2。

表 5.2-2 事故状况下石油类在潜水含水层中运移情况一览表

污染年限	影响范围（m ² ）	超标范围（m ² ）	最大运移距离(m)	晕中心浓度(mg/L)
100d	42	25	5	3.11
1000d	218	167	13	0.31
7300d	703	/	28	0.04

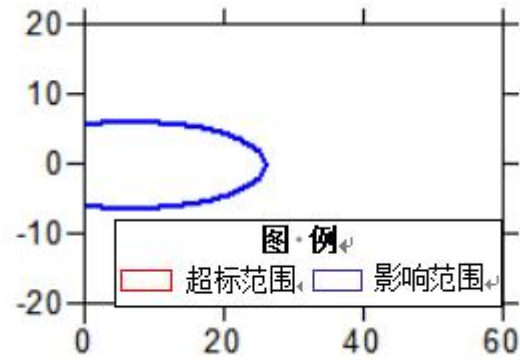
地下水石油类浓度预测结果表明，泄漏发生 100d 后，含水层污染物影响范围 42m²，超标范围 25m²，最大运移距离 5m，晕中心最大浓度为 3.11mg/L；1000d 后，含水层污染物影响范围 218m²，超标范围 167m²，最大运移距离 13m，晕中心最大浓度为 0.31mg/L；7300d 后，含水层污染物影响范围 703m²，超标范围为 0，最大运移距离 28m，晕中心最大浓度为 0.04mg/L。卸油罐出现破损泄漏时石油类泄漏对周围地下水环境影响较小。

蓝色污染晕代表影响范围，红色污染晕代表超标范围。详见图 5.2-2。



(1) 100d 时污染晕运移分布图

(2) 1000d 时污染晕运移分布图



(3) 7300d 时污染晕运移分布图

图 5.2-2 石油类地下水预测情景图

5.2.3.3 地下水环境污染预测评价结论

正常状况下，拟建工程严格按照《环境影响评价技术导则 地下水环境》（HJ610-2016）的要求采取源头控制和分区防控措施。正常状况下在采取源头控制、分区防控措施后，结合地下水污染监控及应急措施，各预测因子均能满足相应标准要求；非正常状况下，由地下水污染预测结果可知，各污染物污染晕超标范围较小，地下水中各评价因子满足相应标准要求。

综上，依据《环境影响评价技术导则 地下水环境》（HJ610-2016）10.4.1 内容，可得出，拟建工程各个不同阶段，地下水中各评价因子均能满足 GB/T14848 的要求。

5.2.4 退役期地下水环境影响分析

本项目退役期，无废水外排，在加强环境管理的情况下，一般不会造成周边地下水环境污染。

5.2.5 地下水环境评价结论

（1）在正常状况下，本项目各阶段的废水均不外排，各类废水及固废均得到了妥善处置，本项目在设计、施工和运行时，严把质量验收关，杜绝因管道、设备材质、制管、防腐涂层、焊接缺陷及运行失误而造成管线、设备泄漏。在生产运行过程中，强化监控手段，定期检查检验，检漏控漏，尽量杜绝事故性排放源的存在，本项目对地下水环境的影响较小。

（2）本次地下水评价，设置了项目非正常情况情景进行预测分析，结果显示：若发生非正常状况，污染物一旦发生泄漏，将会对项目附近区域地下水造成一定影响，发生事故后建设单位及时启动应急预案，切断废水下渗污染源，采取补救措施，可将地下水环境影响降到最低，对地下水环境产生的影响较小。本项目需采取地下水污染防治措施按照“源头控制、分区防渗、跟踪监测、应急响应”相结合的原则，并定期开展地下水跟踪监测，在严格按照地下水污染防治措施后，本项目对区域地下水环境影响可接受。

5.3 地表水环境影响评价

按照《环境影响评价技术导则 地表水环境》（HJ2.3-2018）中表 1 水污染影响

型建设项目评价等级判定，判定本项目地表水环境评价等级为三级 B。重点论证项目废水综合利用不外排的可行性和可靠性。

5.3.1 施工期地表水环境影响分析

本项目周边 5km 范围内无天然地表水体，工程南侧距离塔里木河最近距离约 16km。施工期的污染源为生活污水、管道试压废水。

在施工期，对地表水环境可能造成影响的污染源为生活污水、管道试压废水。

(1) 生活污水

根据调查，本项目施工人员在采油三厂有住宿地，本项目施工区不设置施工营地，施工现场无生活污水产生。

(2) 管道试压废水

本项目管道分段试压，一般采用无腐蚀性的清洁水。试压水由管道排出由罐收集后，进入下一段管道循环使用，试压结束沉淀后用于施工区域洒水降尘，不外排。

综上，本项目施工期间废水全部妥善处理，不外排，正常情况下，项目施工期废水不会对地表水环境产生明显影响。

5.3.2 运营期地表水环境影响分析

根据工程分析，本项目运营期不产生废水，不会对周边水环境产生影响。

5.3.3 退役期地表水环境影响分析

项目退役期拆除设备、清理站场时，施工时间较短，施工人员产生的生活污水量较少，依托施工区域周边生活设施处理，不外排，对周围水环境影响较小。

5.3.4 地表水环境评价结论

采取上述水污染控制措施后，本项目运营期产生的废水均能妥善处置，不会对周边地表水环境产生影响。水污染控制和水环境影响减缓措施有效，本项目的实施对地表水环境整体可接受。

5.3.5 地表水环境影响评价自查表

表 5.3-1 地表水环境影响评价自查表

工作内容		自查项目
影响识别	影响类型	水污染影响型 <input checked="" type="checkbox"/> ；水文要素影响型 <input type="checkbox"/>
	水环境保护目标	饮用水水源保护 <input type="checkbox"/> ；饮用水取水 <input type="checkbox"/> ；涉水的自然保护区 <input type="checkbox"/> ；重要湿地 <input type="checkbox"/> ；重点保护珍稀水生生物的栖息地 <input type="checkbox"/> ；重要水生生物的自然产卵场及索饵场、越冬场和洄游通道、天然渔场等渔业水体 <input type="checkbox"/> ；涉水的风景名胜区 <input type="checkbox"/> ；其他 <input checked="" type="checkbox"/>

	影响途径	水污染影响型	水文要素影响型
		直接排放□；间接排放 <input checked="" type="checkbox"/> ；其他□	水温□；径流□；水域面积□
	影响因子	持久性污染物□；有毒有害污染物□；非持久性污染物□；pH 值□；热污染□；富营养化□；其他 <input checked="" type="checkbox"/>	水温□；水位（水深）□；流速□；流量□；其他□
评价等级		水污染影响型	水文要素影响型
		一级□；二级□；三级 A□；三级 B <input checked="" type="checkbox"/>	一级□；二级□；三级□

5.4 土壤环境影响评价

5.4.1 土壤影响识别

5.4.1.1 项目类型

本项目属于陆上石油开采项目，根据导则附表 A.1，站场建设属于 I 类项目，掺稀及注水管线建设属于 II 类项目。

5.4.1.2 影响类型及途径

根据《环境影响评价技术导则 土壤环境（试行）》（HJ964-2018）及《环境影响评价技术导则 陆地石油天然气开发建设项目》（HJ 349-2023），拟建工程位于土壤盐化地区，土壤影响类型同时属于污染影响型和生态影响型。

本项目施工期主要为站内改扩建、管道敷设，施工过程中，不会造成区域土壤盐化、酸化、碱化，但管沟开挖过程中会对区域局部土壤造成扰动，导致土壤中盐分含量与周边区域不一致，在后续的自然恢复过程中，扰动区域受雨水、风沙作用将逐步与周边区域土壤保持一致。

本项目正常工况下运营期无生产废水产生，不会造成废水地面漫流影响；非正常状况站场管线连接处出现泄漏，可能通过垂直入渗的形式对土壤造成影响。同时，本项目注水管线中采出液盐分含量较高，当出现泄漏时，采出液中的盐分将进入表层土壤中，遗留在土壤中，造成区域土壤盐分含量升高。

本项目退役期拆除设备时所用的时间较少，生活污水、固体废物均妥善处置的情况下，对土壤环境影响很小。

本项目不同时段对土壤影响类型与途径见表 5.4-1。

表 5.4-1 建设项目土壤环境影响类型与影响途径表

不同时段	污染影响型				生态影响型			
	大气沉降	地面漫流	垂直入渗	其他	盐化	碱化	酸化	其他

施工期	-	-	-	-	-	-	-	√
运营期	-	-	√	-	√	-	-	-
退役期	-	-	-	-	-	-	-	-
注：在可能产生的土壤影响类型处打“√”，列表未涵盖的可自行设计。								

5.4.2 施工期土壤环境影响分析

拟建工程占地类型主要为其他林地、采矿用地和裸土地，土壤类型涉及草甸土等。施工期对土壤质量的影响主要为土方开挖、场地平整以及管线敷设、车辆行驶和机械施工等人为对土壤的扰动以及各种废弃物处置不当对土壤的污染影响。

5.4.2.1 站场工程施工对土壤的环境影响

站场工程在土方开挖、场地平整过程中，表土的剥离导致土壤结构破坏、有机质流失，可能引发水土流失。在地面构筑物建设中，最直接而且易引起水土流失的是施工过程中使影响范围内的地表保护层变得松散，增加风蚀量。本次站场工程均在已建站场内实施，不会对站外及周边土壤环境产生影响。

5.4.2.2 管线敷设对土壤环境的影响

本项目管道工程一般区域管道施工作业带宽度控制在 8m 范围内，施工作业带内的土壤均会受到严重扰动和破坏。在施工作业带以外的直接影响区域表现为施工过程中施工机械、车辆碾压、施工人员践踏等对土壤的扰动，改变土壤的紧密度和坚实度，可能造成土壤板结。由于植被被毁，土壤表面压实，土壤板结，通透性差，使土壤水量降低，同时加剧了土壤的蒸发作用，导致盐碱化加重。

5.4.2.3 车辆行驶和机械施工对土壤的影响

在施工中，车辆行驶和机械作业时机械设备的碾压、施工人员的践踏等都会对土壤的紧实度产生影响。机械碾压的结果使土壤紧实度增高，地表水入渗减少，土壤团粒结构遭到破坏，土壤养分流失，不利于植物生长。各种车辆（尤其是重型卡车）在荒漠上行驶将使经过的土壤变紧实，严重的经过多次碾压后植物很难再生长，使风蚀荒漠化的过程加剧。

5.4.2.4 废弃污染物污染影响分析

本项目施工期产生的污染物可能会对土壤造成影响的主要为施工期的废水和固废。本项目施工期产生的废水主要为管道试压废水、生活污水等；产生的固体废

物主要为施工过程中产生的施工土石方、施工废料、施工人员生活垃圾。根据前述分析，本项目施工期产生的废水和固废均能妥善处置，因此在落实以上环保措施的情况下，本项目施工期间产生的废弃污染物不会对工程周边的土壤产生影响。

综上所述，施工期对项目区土壤环境影响不大。

5.4.3 运营期土壤环境影响分析

5.4.3.1 正常工况下土壤环境影响分析

运营期正常工况下生产过程中各类物料配置过程中均为全密闭管路连接，不会出现溢出和泄漏情况，实现可视可控，且在管线上做好标识，不会对土壤环境产生影响。

5.4.3.2 非正常工况下土壤环境影响分析

(1) 生态影响型

考虑事故状态下，注水管道破裂后，采出液进入表层土壤中，管道在 S86 卸油站设置有压力和远传信号，当发生管道破裂时，可远程关闭，并在 1h 内排查到泄漏点并进行紧急封堵。初步估算，发生泄漏到封堵，预计从管道中泄漏的采出液量为 3.67m³。采出液中的氯根在 133522mg/L，则估算进入土壤中的盐分含量为=3.67×133522=490025.74g。

本次预测采用 HJ964-2018 附录 E.1.3 中预测方法，预测公式如下：

①单位质量土壤中某种物质的增量

$$\Delta S = n(I_s - L_s - R_s) / (\rho_b \times A \times D)$$

式中：△S-单位质量表层土壤中某种物质的增量，g/kg；

I_s-预测评价范围内单位年份表层土壤中某种物质的输入量，g；

L_s-预测评价范围内单位年份表层土壤中某种物质经淋溶排出的量，g；

R_s-预测评价范围内单位年份表层土壤中某种物质经径流排出的量，g；

ρ_b-表层土壤容重，kg/m³；

A-预测评价范围，m²；

D-表层土壤深度，一般取 0.2m，可根据实际情况适当调整；

n-持续年份，a。

②单位质量土壤中某种物质的预测值

$$S=S_b+\Delta S$$

S-单位质量土壤中某种物质的预测值，g/kg；

S_b -单位质量土壤中某种物质的现状值，g/kg。

项目所处区域气候干燥，年降雨量较小，项目考虑最不利情况， L_s 和 R_s 取值均为 0，预测评价范围为以泄漏点为中心 $20m \times 20m$ 范围，表层土壤容重根据区域土壤理化特性调查取值为 $1.59 \times 103kg/m^3$ ，根据区域土壤盐分监测结果，单位质量土壤中盐分含量的现状值为 $41.5g/kg$ 。预测年份为 0.027a（10 天）。

根据上述计算结果，采出液发生泄露后，在 10 天内，单位面积土壤中盐分含量的增量为 $0.15g/kg$ ，叠加现状值后的预测值为 $41.65g/kg$ 。

从预测结果可知，发生泄漏后，导致泄漏点周边区域土壤中盐分含量有所升高，但在发生泄漏后，油田公司会按照要求将泄漏点周围区域土壤进行清理，且随着雨水淋溶，区域土壤中增加的盐分含量将逐渐降低直至恢复至平均水平。

（2）污染影响型

①预测情景

拟建工程实施后，由于严格按照要求采取防渗措施，在正常工况下不会发生采出液渗漏进入土壤。因此，垂直入渗造成土壤污染主要为非正常泄漏工况，根据企业的实际情况分析，结合前文“影响源及影响因子”。综合考虑拟建工程物料特性及土壤特征，本次评价重点针对集输管线破损泄漏的石油烃对土壤垂直下渗的污染，作为预测情景。

②预测模型

根据《环境影响评价技术导则 土壤环境（试行）》（HJ964-2018）附录 E 中预测方法对拟建工程垂直入渗对区域土壤环境影响进行预测，预测公式如下：

A.一维非饱和溶质垂向运移控制方程：

$$\frac{\partial(\theta c)}{\partial t} = \frac{\partial}{\partial z} \left(\theta D \frac{\partial c}{\partial z} \right) - \frac{\partial}{\partial z} (qc)$$

式中： c --污染物介质中的浓度，mg/L；

D --弥散系数， m^2/d ；

q --渗透速度， m/d ；

z --沿 z 轴的距离， m ；

t --时间变量， d ；

θ --土壤含水率，%。

B.初始条件

$$c(z,t) = 0 \quad t = 0, L \leq z < 0$$

C.边界条件

第一类 Dirichelet 边界条件：

i连续点源：

$$c(z,t) = c_0 \quad t > 0, z = 0$$

ii非连续点源：

$$c(z,t) = \begin{cases} c_0 & 0 < t \leq t_0 \\ 0 & t > t_0 \end{cases}$$

第二类 Neumann 零梯度边界条件：

$$-\theta D \frac{\partial c}{\partial z} = 0 \quad t > 0, z = L$$

③预测参数选取

根据现场土壤采样及水文地质调查结果，预测模型参数取值见表 5.2-15。

④模型边界条件的概化

上边界条件选择定压力水头，下边界条件选择自由排水。

⑤土壤模型概况

结合区域水文地质调查及本项目土壤现状调查结果，将区域土壤概化为一层，埋深 300cm 砂土层。水力模型残余含水率 θ_r 、饱和含水率 θ_s 、垂直饱和渗透系数 K_s 以及 α 、 n 、 L 等土壤参数参考模型自带数据。土壤模型具体参数见表 5.4-2。

表 5.4-2 土壤水力参数表

土壤层次 (cm)	质地	θ_s	θ_r	α (cm-1)	n	K_s (cm/d)	经验参数 1	土壤密度 (g/cm ³)
0~300	砂	0.46	0.034	0.016	1.37	6	0.5	1.59

⑥预测源强

根据工程分析，结合项目特点，本评价重点针对集输管线破损泄漏的石油烃对土壤垂直下渗的污染。

表 5.4-3 土壤预测源强表

渗漏点	污染物	浓度 mg/L	渗漏特征
稀油管线泄漏	石油烃	850000	瞬时

⑦预测分析结果

非正常状况下原油中的污染物石油烃持续渗入土壤并不断向下运移，预测时段 T1~T5 分别为 T1: 365d, T2: 730d, T3: 2190d, T4: 2920d, T5: 3650d, 观测点 N1~N5 距地面深度分别为 1cm, N2: 30cm, N3: 100cm, N4: 150cm, N5: 300cm, 污染物浓度穿透曲线图和在不同水平年沿土壤迁移模拟结果见图 5.7-1~图 5.7-2。

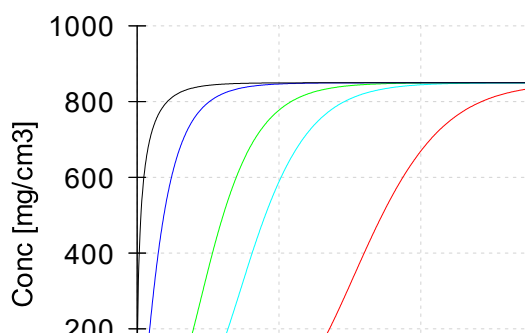
Observation Nodes: Concentra

图 5.6-1 不同深度观测点石油类运移预测结果

(N1: 1cm, N2: 30cm, N3: 100cm, N4: 150cm, N5: 300cm)

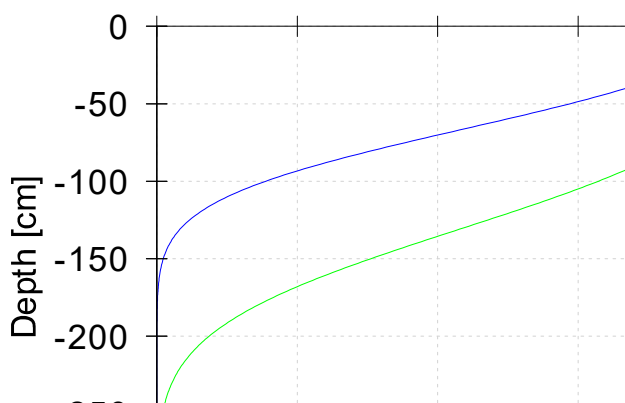
Profile Information: Concentra

图 5.7-2 不同时间石油类浓度沿土壤迁移情况

(T1: 365d, T2: 730d, T3: 2190d, T4: 2920d, T5: 3650d)

由上述土壤预测结果可知，石油烃泄露瞬间，土壤深度 1cm 处的土壤立即被污染，石油烃到达土壤深度为 30cm 时，需要 2.34d，石油烃到达土壤深度为 100cm 时，需要 32.78d，石油烃到达土壤深度为 150cm 时，需要 82.20d，石油烃到达土壤深度为 300cm 时，需要 336.32d，随着时间的增加不同深度的石油烃浓度不断增加

至饱和。

因此，非正常状况下，稀油管线破损泄漏后的石油烃会对土壤造成一定影响。运营期应加强管理和监督检查，杜绝非正常情况的发生，避免污染物进入土壤及地下水含水层中。若发现有破损或破裂部位须及时进行修补。项目运行过程在工程做好防渗、定期监测、严格执行本次环评提出的污染防治措施的前提下本项目对土壤环境影响可接受。

5.4.4 退役期土壤环境影响分析

退役期拆除设备时所用的时间较少，在各类废水、固体废物均妥善处置的情况下，对土壤环境影响很小。

5.4.5 土壤环境影响评价结论

综上，本项目正常工况下无废水及固废等污染物外排，不会造成土壤环境污染。如果发生装置、管线泄漏等事故，泄漏的原油会对土壤环境产生一定的影响，泄漏的油类物质覆盖于地表可使土壤透气性下降、土壤理化性状发生变化。泄漏的油品如果进入土壤，从而使土壤质地、结构发生改变，影响土地功能，进而影响地表植被的生长。本项目发生泄漏事故的可能性很小，在做好源头控制、过程防控等措施的前提下，可避免工程实施对土壤环境产生污染影响。

5.4.6 土壤环境影响自查表

本项目土壤环境影响评价自查表，见表 5.4-4。

表 5.4-4 土壤环境影响评价自查表

	工作内容	完成情况	备注
影响识别	影响类型	污染影响型 <input type="checkbox"/> ；生态影响型 <input type="checkbox"/> ；两种兼有 <input checked="" type="checkbox"/>	
	土地利用类型	建设用地 <input type="checkbox"/> ；农用地 <input type="checkbox"/> ；未利用地 <input type="checkbox"/>	土地利用类型图
	占地规模	(0.72) hm ²	永久占地/小型
	敏感目标信息	生态影响型：盐化 污染影响型：占用灌木林，属国家二级和地方级公益林	
	影响途径	大气沉降 <input type="checkbox"/> ；地面漫流 <input type="checkbox"/> ；垂直入渗 <input checked="" type="checkbox"/> ；地下水位 <input type="checkbox"/> ；其他（ ）	
	全部污染物	全盐量、石油类	
	特征因子	石油烃	

	所属土壤环境影响评价项目类别	I类 <input checked="" type="checkbox"/> ; II类 <input checked="" type="checkbox"/> ; III类 <input type="checkbox"/> ; IV类 <input type="checkbox"/>				
	敏感程度	敏感 <input checked="" type="checkbox"/> ; 较敏感 <input type="checkbox"/> ; 不敏感 <input type="checkbox"/>				
	评价工作等级	一级 <input checked="" type="checkbox"/> ; 二级 <input checked="" type="checkbox"/> ; 三级 <input checked="" type="checkbox"/>				
现状调查内容	资料收集	a) <input checked="" type="checkbox"/> ; b) <input checked="" type="checkbox"/> ; c) <input checked="" type="checkbox"/> ; d) <input type="checkbox"/>				
	理化特性	见表 4.5-1			同附录 C	
	现状监测点位		占地范围内	占地范围外	深度	点位布置图
		表层样点数	5	6	20cm	
		柱状样点数	3	/	0~0.5m, 0.5~1.5m, 1.5~3m	
现状监测因子	《土壤环境质量 建设用地土壤污染风险管控标准（试行）》（GB36600-2018）基本项目 45 项和 pH、土壤盐分、石油烃；《土壤环境质量 农用地土壤污染风险管控标准（试行）》（GB15618-2018）基本项目 8 项和 pH、石油烃、土壤盐分					
现状评价	评价因子					
	评价标准	GB 15618 <input checked="" type="checkbox"/> ; GB 36600 <input checked="" type="checkbox"/> ; 表 D.1 <input type="checkbox"/> ; 表 D.2 <input type="checkbox"/> ; 其他				
	现状评价结论	土壤中各项监测因子满足《土壤环境质量 建设用地土壤污染风险管控标准（试行）》（GB36600-2018）第二类用地风险筛选值要求、《土壤环境质量 农用地土壤污染风险管控标准（试行）》（GB15618-2018）筛选值标准要求				
影响预测	预测因子	石油烃、盐分含量				
	预测方法	附录 E <input checked="" type="checkbox"/> ; 附录 F <input type="checkbox"/> ; 其他（ <input checked="" type="checkbox"/> ）				
	预测分析内容	影响范围（集输管线以泄漏点为中心 20m×20m 范围）影响程度（在 10 天内，单位面积土壤中盐分含量的增量为 0.15g/kg，叠加现状值后的预测值为 41.65g/kg）			生态影响型	
		影响范围（输油管线事故泄漏）影响程度（原油发生泄漏 2h 的情况下，随着时间的增加，污染物很快将非饱和带贯穿，包气带底部石油类浓度越来越大）			污染影响型	
	预测结论	达标结论：a) <input type="checkbox"/> ; b) <input type="checkbox"/> ; c) <input checked="" type="checkbox"/> 不达标结论：a) <input type="checkbox"/> ; b) <input type="checkbox"/>				
防治措施	防控措施	土壤环境质量现状保障 <input checked="" type="checkbox"/> ; 源头控制 <input checked="" type="checkbox"/> ; 过程防控 <input checked="" type="checkbox"/> ; 其他（ <input type="checkbox"/> ）				
	跟踪监测	监测点数	监测指标	监测频次		
		重点公益林、牧草地区域的油井	石油类、石油烃（C ₆ ~C ₉ ）、石油烃（C ₁₀ ~C ₄₀ ）、砷、六价铬 盐分	1 次/3 年		

			含量、pH		
	信息公开指标	石油烃、盐分含量、pH			
评价结论		通过采取源头控制、过程防控措施，从土壤环境影响的角度，本项目建设可行。			
注 1：“□”为勾选项，可√；“（）”为内容填写项；“备注”为其他补充内容。注 2：需要分别开展土壤环境影响评价工作的，分别填写自查表。					

5.5 大气环境影响评价

5.5.1 施工期大气环境影响分析

5.5.1.1 施工期扬尘影响分析

(1) 运输车辆扬尘的影响分析

施工期运输车辆产生扬尘，采用洒水降尘，在施工场地实施每天洒水抑尘作业 4~5 次，其扬尘造成的污染距离可缩小到 20~50m 范围，由此车辆产生的扬尘对周围环境影响较小。从影响时间、范围和程度来看，车辆扬尘对周围大气环境质量影响是有限的。

施工期由于主要进行地面建筑、管线的建设，项目区内大量出入中型车辆，区块内道路主要为砂石路，车辆行驶的扬尘污染较重，要求适当洒水降尘，减轻污染。合理规划、选择最短的运输路线，利用油气田现有公路网络，禁止随意开辟道路，运输车辆应以中、低速行驶，减少车辆行驶动力起尘。

(2) 地面工程施工过程中扬尘的影响

施工扬尘污染主要来自：①管沟、地基、路基开挖、土地平整及地基、路基填筑等施工过程，遇大风天气，会造成粉尘、扬尘等大气污染；②水泥、砂石、混凝土等建筑材料的运输、装卸和仓储过程不可避免会产生一定的泄漏，产生扬尘污染；③灰土拌合、混凝土拌和加工都会产生扬尘和粉尘；④物料运输车辆在施工场地运行过程中将产生大量尘土。

施工期扬尘最大产生时间将出现在土方开挖阶段，由于该阶段裸露浮土较多，产尘量较大。开挖表土应采用防尘网覆盖以减少扬尘污染。

5.5.1.2 车辆尾气和焊接烟气

在油气田地面工程施工中使用多种燃油机动设备和运输车辆，会产生机械设备和车辆内燃机燃料燃烧废气，其污染物主要有 SO₂、NO_x、CmHn 等；金属材质管线连接过程中会产生一定量的焊接烟气，污染物主要为颗粒物。施工机械和运输车

辆运行时间和管线焊接时间一般都较短，从影响范围和程度来看，焊接烟气、机械设备和车辆废气对周围大气环境的影响是有限的，又因其排放量较小，其对评价区域空气环境产生的影响较小，可为环境所接受。

施工前期准备过程中应检修设备和车辆，保证设备正常稳定运行，使用合格的燃料，设备和车辆不超负荷运行，从而从源头减少设备和车辆废气对环境的影响。

5.5.2 运营期大气环境影响评价

5.5.2.1 区域地面污染气象特征分析

（1）常规气象资料分析

本项目位于本项目地处阿克苏地区库车市境内，库车市地处欧亚大陆腹地，天山中段南麓，塔里木盆地北缘，由于深入大陆腹地，距离水汽源地较远，气候干旱，环境水分的时空分布极少且不均匀，为北温带典型大陆性沙漠干旱气候区。日照时间长，热量丰富，降水稀少，蒸发强烈，夏季炎热，冬季寒冷，昼夜温差大，春季多风沙。光热、风能气候资源丰富。多年平均风速为 2.03m/s，最大风速为 27m/s，全年盛行北风。年平均气温为 10.6℃，夏季最高气温 40.5℃，冬季最低气温-25.5℃。

（2）风向、风速

①全年及四季风向频率分布和平均风速

风向和风速决定了大气污染物的输送方向及速度，对污染物地面浓度影响作用重大。本次环评采用库车市气象站的气象观测数据。地面风速资料进行统计分析，库车市全年及四季的风向玫瑰图见图 5.5-1。

全年主导风向为北风，年平均风速为 1.79m/s，多年最大风速为 16.0m/s，年平均静风频率为 1.38%。一年中各季的主导风向均为 N，相应的平均风速分别为春季 2.06m/s、夏季 2.04m/s、秋季 1.07m/s、冬季 1.50m/s。其中春、夏季平均风速大于年平均风速，对大气污染物的输送比较有利。

②月平均温度及风速

1月平均温度统计

月平均温度统计见表 5.5-1 及图 5.5-2。

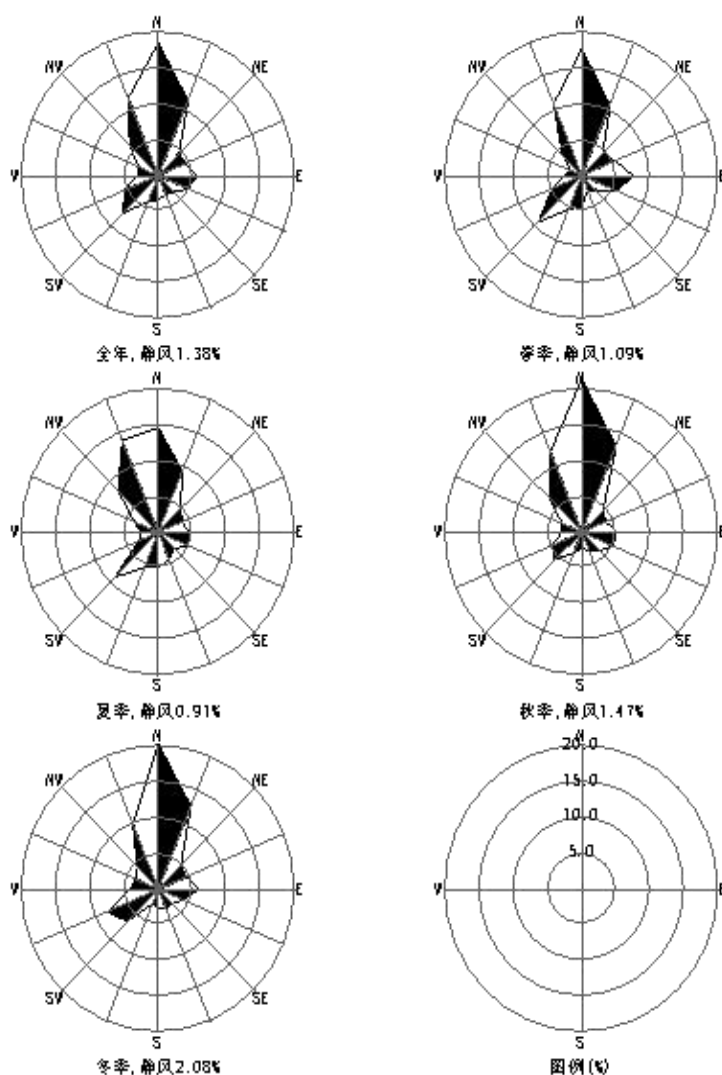


图 5.5-1 库车市全年及各季度风向玫瑰图

表 5.5-1 平均温度月变化统计表

单位: $^{\circ}\text{C}$

月份	1月	2月	3月	4月	5月	6月	7月	8月	9月	10月	11月	12月
温度	-6.60	0.85	8.09	16.80	19.04	23.85	24.66	24.00	18.36	12.23	0.97	4.67

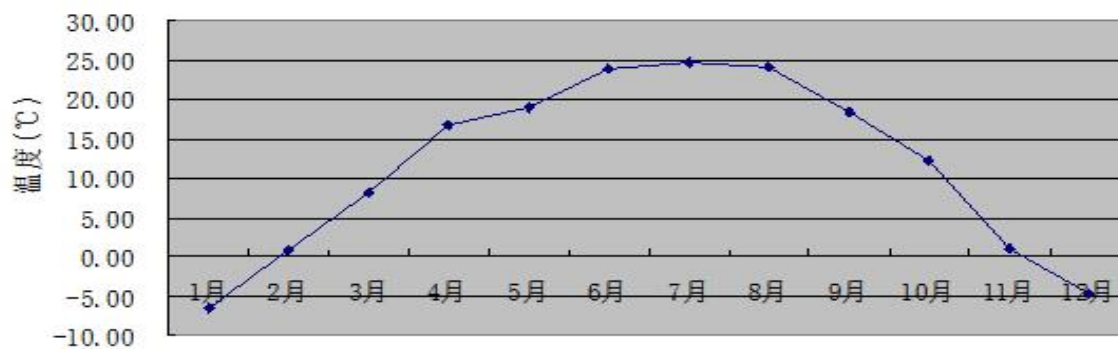


图 5.5-2 平均温度月变化统计图

由表 5.5-1 和图 5.5-2 可见, 库车市气温变化明显, 四季分明, 其中冬季 12 月、

1月平均气温在冰点以下，以1月气温最低，为-6.6℃；夏季（6、7、8月）气温为全年最高，以7月温度最高，平均气温为24.66℃。

II月平均风速统计

月平均风速统计见表5.5-2及图5.5-3。

表 5.5-2 平均风速的月变化统计表 单位：m/s

月份	1月	2月	3月	4月	5月	6月	7月	8月	9月	10月	11月	12月
风速	1.36	1.74	2.09	1.96	2.13	2.22	2.01	1.89	1.70	1.51	1.51	1.42

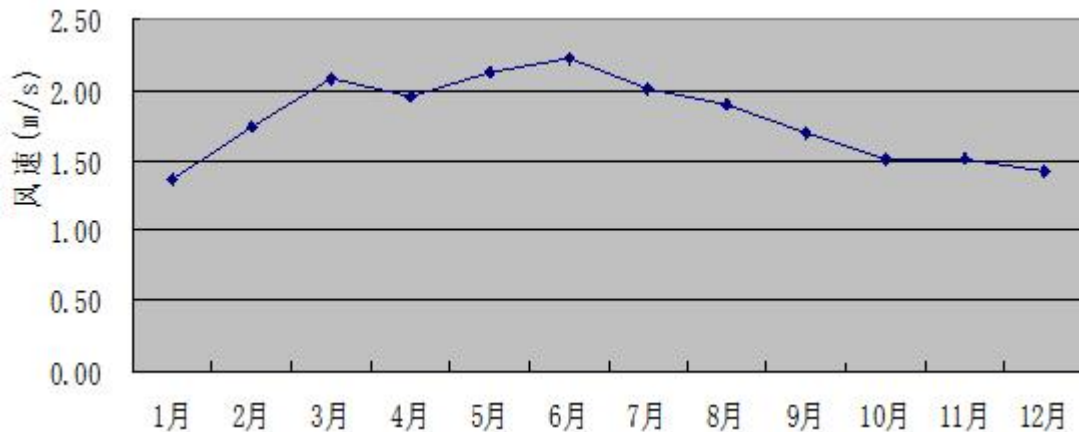


图 5.5-3 平均风速的月变化统计图

由表5.5-2及图5.5-3可见，库车市月平均风速变化不大，在1.36~2.22m/s之间，3~8月风速较大，均大于年平均风速1.80m/s，有利于大气污染物扩散，也同时容易引起风沙。9月到次年2月份风速均低于年平均风速1.80m/s，不利于大气污染物的扩散。

III 季小时平均风速的日变化

季小时平均风速的日变化统计见表5.5-3。

表 5.5-3 季小时平均风速的日变化统计表

小时 (h)	1	2	3	4	5	6	7	8	9	10	11	12
春季	1.67	1.61	1.75	1.76	1.82	1.81	1.92	1.87	1.73	1.86	2.15	2.44
夏季	1.92	1.75	1.98	1.76	1.73	1.54	1.64	1.60	1.52	1.65	1.88	2.24
秋季	1.48	1.58	1.43	1.41	1.38	1.34	1.40	1.49	1.53	1.49	1.45	1.77
冬季	1.26	1.36	1.43	1.37	1.34	1.37	1.30	1.39	1.24	1.37	1.36	1.41
小时 (h)	13	14	15	16	17	18	19	20	21	22	23	24
春季	2.44	2.48	2.45	2.70	2.87	2.78	2.66	2.29	1.70	1.56	1.53	1.61
夏季	2.33	2.51	2.46	2.52	2.61	2.48	2.38	2.28	2.05	1.83	2.03	2.18

秋季	1.90	2.08	2.06	2.15	2.19	1.99	1.67	1.21	1.06	1.13	1.20	1.35
冬季	1.67	1.84	1.93	2.09	2.10	1.96	1.73	1.41	1.19	1.23	1.25	1.32

由表 5.5-3 可见，库车市各季度平均风速以中午 12 时至夜间 21 时风速较大，其中 17 时风速最大，早、晚风速相对较小。由此可见，中午及下午一定时段内有利于污染物的扩散。

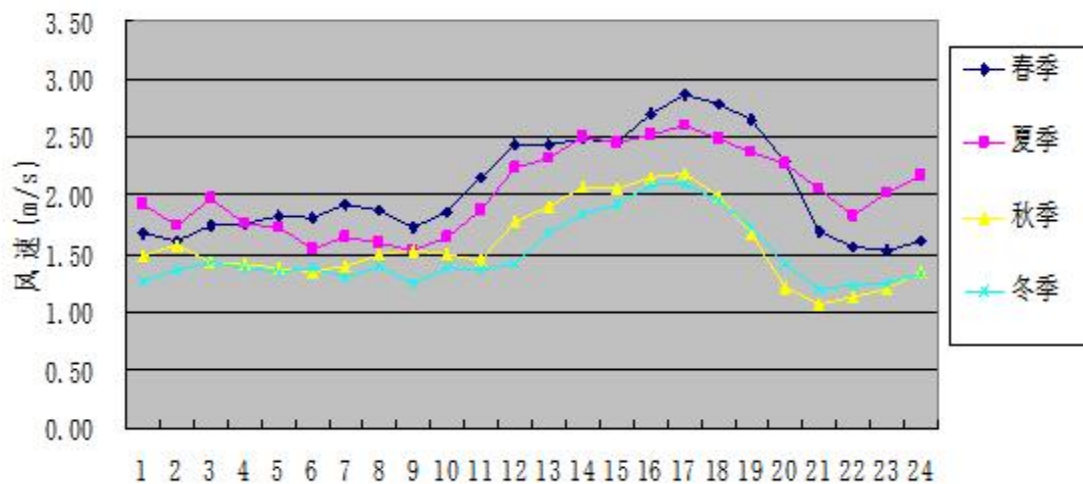


图 5.5-4 季小时平均风速的日变化图

表 5.5-4 库车市全年及四季风向频率(%)分布、风速变化统计表

风向		N	NNE	NE	ENE	E	ESE	SE	SSE	S	SSW	SW	WSW	W	WNW	NW	NNW	C
风频 (%)	春	18.39	11.29	4.38	4.32	5.68	4.75	3.28	3.01	3.45	3.98	7.44	5.11	3.05	3.04	5.83	11.61	1.38
	夏	17.66	10.55	4.35	5.25	7.77	5.53	3.31	2.36	4.17	5.12	8.97	4.66	2.72	1.90	4.12	10.69	1.09
	秋	14.58	9.33	4.48	3.76	4.26	4.66	3.35	4.08	4.94	5.39	8.83	2.99	2.58	3.71	8.29	13.86	0.91
	冬	21.20	12.87	4.21	3.75	5.04	4.85	3.57	2.70	2.24	3.16	5.49	4.81	2.79	3.11	6.68	12.04	1.47
	全年	20.19	12.45	4.49	4.49	5.88	3.94	2.87	2.92	2.41	2.22	6.44	8.06	4.12	3.43	4.21	9.81	2.08
风速 m/s	春	1.73	1.25	1.19	1.57	2.54	2.43	1.91	1.77	1.61	1.84	2.23	2.03	1.51	1.39	1.88	2.08	1.79
	夏	2.14	1.34	1.21	1.62	2.89	2.68	2.00	1.75	1.66	2.00	2.48	2.15	1.43	1.57	2.35	2.53	2.06
	秋	1.88	1.27	1.36	1.62	2.46	2.77	2.26	2.22	1.84	2.20	2.36	1.93	1.74	1.75	2.19	2.56	2.04
	冬	1.48	1.23	1.12	1.50	2.43	2.39	1.88	1.57	1.36	1.33	1.87	1.86	1.52	1.18	1.63	1.63	1.57
	全年	1.52	1.16	1.06	1.54	2.25	1.71	1.45	1.35	1.28	1.30	1.99	2.10	1.42	1.09	1.19	1.47	1.50

5.2.2.2 无组织排放烃类大气影响估算

(1) 污染源参数

本次大气环境影响评价采用《环境影响评价技术导则-大气环境》(HJ2.2-2018)附录 A 推荐模型中估算模型,经估算模式可计算出某一污染源对环境空气质量的最大影响程度和影响范围。污染物排放参数见表 5.5-6, 估算模型参数见表 5.5-5。

表 5.5-5 项目估算模式参数一览表

参数		取值
城市/农村选项	城市/农村	农村
	人口数(城市选项时)	/
最高环境温度/°C		41.6
最低环境温度/°C		-27.4
土地利用类型		农作地
区域湿度条件		干燥气候
是否考虑地形	考虑地形	<input checked="" type="checkbox"/> 是 <input type="checkbox"/> 否
	地形数据分辨率/m	90
是否考虑岸线熏烟	考虑岸线熏烟	<input type="checkbox"/> 是 <input checked="" type="checkbox"/> 否
	岸线距离/km	/
	岸线方向/°	/

(1) 污染源参数

运营期本项目产生的无组织排放参数见表 5.5-8。

表 5.5-8 无组织排放参数表

污染源名称	坐标(°)		海拔高度(m)	矩形面源(m)			污染物排放速率(kg/h)	
	经度	纬度		长度	宽度	有效高度	NMHC	H ₂ S
S86 卸油站	83.846326	41.319764	944	180	80	6	0.0402	0.000007
TH10445 站	83.559684	41.211447	951	100	100	6	0.0050	0.00008

(2) 预测结果

表 5.5-9 P_{max} 及 D10%预测及计算结果一览表

名称	评价因子	C _i (μg/m ³)	评价标准(μg/m ³)	P _{max} (%)	D10% (m)	最大浓度出现距离(m)
S86 卸油站设	NMHC	29.9680	2000	1.50	/	142

备	H ₂ S	0.0054	10	0.05	/	142
TH10445 站	NMHC	3.5704	2000	0.18	/	128
	H ₂ S	0.0571	10	0.57	/	128

经估算，工程区域非甲烷总烃最大地面浓度点预测浓度 29.9680μg/m³，最大占标率 1.50%。硫化氢最大地面浓度点预测浓度 0.0571μg/m³，最大占标率 0.05%，最大落地浓度出现距离为 128m。

综上，本项目大气环境影响可接受。

5.5.2.3 污染物排放量核算

项目无组织废气污染物排放量核算情况见表 5.5-10。

表 5.5-10 大气污染物无组织排放量核算表

序号	产污环节	污染物	主要污染防治措施	国家或地方污染物排放标准		年排放量(t/a)
				标准名称	浓度限值(mg/m ³)	
1	无组织废气	NMHC	采取密闭集输工艺，加强巡检	《陆上石油天然气开采工业大气污染物排放标准》(GB39728-2020)中边界污染物控制要求	4.0	0.395
2		H ₂ S		《恶臭污染物排放标准》(GB14554-93)表 1 恶臭污染物厂界标准值二级新改扩建标准	0.06	0.000753

5.5.2.4 非正常工况影响分析

(1) 污染源强

非正常生产排放包括设备检修、工艺设备运转异常等非正常工况的污染物排放，如工艺设备和环保设施不能正常运行时污染物的排放等。

本项目 S86 卸油站设置了放空系统，发生异常超压的情况下，超压气体可通过放空火炬点燃排放。参照《排污许可证申请与核发技术规范 石化工业》(HJ853-2017)中第 9.2.3 火炬排放污染物量公式 (21) 计算，拟建工程非正常工况下污染物源强情况见表 5.5-11。

$$E_{\text{火炬系统}} = \begin{cases} 2 \times \sum_{i=1}^n (S_i \times Q_i \times t_i) & \text{(二氧化硫)} \\ \sum_{i=1}^n (\alpha \times Q_i \times t_i) & \text{(氮氧化物、挥发性有机物)} \end{cases}$$

式中：S_i——火炬气中的硫含量，kg/m³，（取 30.8mg/m³=3.08×10⁻⁵kg/m³）；

Q_i —火炬气流量, m^3/h , (取 $565.2\text{m}^3/\text{h}$) ;

t_i —火炬系统 i 的年运行时间, h/a , (取 1h) ;

α —排放系数, kg/m^3 , 总烃取 0.002 , 氮氧化物取 0.054 ;

n —火炬个数, 1 个。

(2) 影响分析

非正常工况条件下外排废气持续时间较短, 采用估算模式计算最大占标率, 计算结果见表 5.5-12。

表 5.5-12 非正常排放 P_{\max} 及 D10%预测及计算结果一览表 单位: $\mu\text{g}/\text{m}^3$

序号	污染源名称	评价因子	C_i ($\mu\text{g}/\text{m}^3$)	P_i (%)	P_{\max} (%)	最大浓度出现距离 (m)
1	火炬	非甲烷总烃	22.8790	1.14	1247.56	23
		二氧化硫	0.0015	0.30		
		氮氧化物	1523.8	609.52		

由表 5.5-12 计算结果表明, 非正常工况条件下, 非甲烷总烃最大落地浓度为 $22.8790\mu\text{g}/\text{m}^3$, 占标率为 1.14% ; 二氧化硫最大落地浓度为 $0.0015\mu\text{g}/\text{m}^3$, 占标率为 0.30% ; 氮氧化物最大落地浓度为 $1523.8\mu\text{g}/\text{m}^3$, 占标率为 609.52% 。

由以上分析可知, 拟建工程非正常排放对环境空气影响较大, 建议做好定期巡检工作, 确保 S86 卸油站设备各生产装置、阀门、压力表、流量计、安全阀等处于正常工作状态, 减少非正常排放的发生, 同时对火炬进行监控, 确保长明灯处于正常点燃状态。

5.5.3 退役期大气环境影响分析

站场退役后各种相关辅助工作均停止, 油气开采造成的环境空气污染源将消失, 地面设施拆除、站场清理等过程将会产生少量扬尘。与当地自然条件导致的风沙相比较, 清理过程中扬尘造成的环境影响是暂时的, 且该区域内活动人群较少, 主要为油田工作人员。

5.5.4 大气环境影响评价结论

拟建工程位于环境质量达标区, 污染源正常排放下非甲烷总烃、 H_2S 短期浓度贡献值的最大浓度占标率均小于 10% , 污染物的贡献浓度较低, 且出现距离较近, 影响范围较小。本项目废气污染源对站场四周的贡献浓度均满足相应标准要求。拟

建工程实施后大气环境影响可以接受。

5.5.5 大气环境影响评价自查表

本项目大气环境影响评价自查表见表 5.5-13。

表 5.5-13 大气环境影响评价自查表

工作内容		自查项目					
评价等级与范围	评价等级	一级 <input type="checkbox"/>		二级 <input checked="" type="checkbox"/>		三级 <input type="checkbox"/>	
	评价范围	边长=50km <input type="checkbox"/>		边长 5~50km <input checked="" type="checkbox"/>		边长=5km <input type="checkbox"/>	
评价因子	SO ₂ +NO _x 排放量	≥ 2000t/a <input type="checkbox"/>		500~2000t/a <input type="checkbox"/>		<500t/a <input checked="" type="checkbox"/>	
	评价因子	基本污染物 (PM _{2.5} 、PM ₁₀ 、SO ₂ 、NO ₂ 、CO、O ₃) 其他污染物 (NMHC、H ₂ S)			包括二次 PM _{2.5} <input type="checkbox"/> 不含二次 PM _{2.5} <input checked="" type="checkbox"/>		
评价标准	评价标准	国家标准 <input type="checkbox"/>		地方标准 <input type="checkbox"/>		附录 D <input checked="" type="checkbox"/> 其他标准 <input checked="" type="checkbox"/>	
现状评价	环境功能区	一类区 <input type="checkbox"/>		二类区 <input checked="" type="checkbox"/>		一类区和二类区 <input type="checkbox"/>	
	评价基准年	(2024) 年					
	环境空气质量现状调查数据来源	长期例行监测数据 <input type="checkbox"/>		主管部门发布的数据 <input checked="" type="checkbox"/>			现状补充监测 <input checked="" type="checkbox"/>
	现状评价	达标区 <input checked="" type="checkbox"/>					不达标区 <input type="checkbox"/>
污染源调查	调查内容	本项目正常排放源 <input checked="" type="checkbox"/> 本项目非正常排放源 <input type="checkbox"/> 现有污染源 <input type="checkbox"/>		拟替代的污染源 <input type="checkbox"/>		其他在建、拟建项目污染源 <input type="checkbox"/> 区域污染源 <input type="checkbox"/>	
大气环境影响预测与评价	预测模型	AERMOD <input type="checkbox"/>	ADMS <input type="checkbox"/>	AUSTAL2000 <input type="checkbox"/>	EDMS/AEDT <input type="checkbox"/>	CALPUFF <input type="checkbox"/>	网格模型 <input type="checkbox"/> 其他 <input checked="" type="checkbox"/>
	预测范围	边长≥50km <input type="checkbox"/>		边长 5~50km <input type="checkbox"/>		边长=5km <input checked="" type="checkbox"/>	
	预测因子	预测因子 (非甲烷总烃)				包括二次 PM _{2.5} <input type="checkbox"/> 不包括二次 PM _{2.5} <input checked="" type="checkbox"/>	
	正常排放短期浓度贡献值	C _{本项目} 最大占标率≤100% <input checked="" type="checkbox"/>				C _{本项目} 最大占标率>100% <input type="checkbox"/>	
	正常排放年均浓度贡献值	一类区	C _{本项目} 最大占标率≤10% <input type="checkbox"/>			C _{本项目} 最大标率>10% <input type="checkbox"/>	
		二类区	C _{本项目} 最大占标率≤30% <input type="checkbox"/>			C _{本项目} 最大标率>30% <input type="checkbox"/>	
非正常排放 1h 浓度贡献值	非正常持续时长/h	C _{本项目} 占标率≤100% <input type="checkbox"/>			C _{非正常} 占标率>100% <input type="checkbox"/>		

	保证率日平均浓度和年平均浓度叠加值	C _{叠加} 达标 <input type="checkbox"/>			C _{叠加} 不达标 <input type="checkbox"/>	
	区域环境质量的 整体变化情况	k≤-20% <input type="checkbox"/>			k>-20% <input type="checkbox"/>	
环境监测计划	污染源监测	监测因子：（NMHC）			有组织废气监测 <input type="checkbox"/> 无组织废气监测 <input checked="" type="checkbox"/>	无监测 <input type="checkbox"/>
	环境质量监测	监测因子（ ）			监测点位数（ ）	无监测 <input type="checkbox"/>
评价结论	环境影响	可以接受 <input checked="" type="checkbox"/> 不可以接受 <input type="checkbox"/>				
	大气环境防护距离	距厂界最远（ ）m				
	污染源年排放量	SO ₂ : (9.64)t/a	NO _x : (2.92)t/a	颗粒物: (0.40)t/a	无组织 NMHC: (1.407)t/a 有组织 NMHC: ()t/a	

5.6 声环境影响分析与评价

5.6.1 施工期声环境影响分析

本项目在建设施工过程中，由于运输、平整场地、管沟开挖及回填、建筑物修建等需要使用各种车辆和机械，其产生的噪声对施工区周围的环境将产生一定的影响。表 5.6-1 为地面工程建设过程中主要施工机械在不同距离的噪声影响水平类比调查结果。

表 5.6-1 施工主要机械噪声值及衰减情况表

主要噪声源	噪声源强 dB (A)	距离 (m)						施工阶段
		10	20	40	80	100	200	
推土机	85	73	67	61	55	53	47	土石方施工管 线施工
挖掘机	85	73	67	61	55	53	47	
电焊机	85	73	67	61	55	53	47	
混凝土搅拌机	90	78	72	66	60	58	52	
吊装机	85	73	67	61	55	53	47	物料运输
运输车辆	78	66	60	54	48	46	40	设备安装

通过表 5.6-1 可知，各种施工机械噪声预测结果可以看出，在不采取减振降噪措施的情况下，土石方施工和管线施工期间昼间距施工设备 60m、夜间 150m 即可满足《建筑施工噪声排放标准》（GB12523-2025）场界噪声限值要求（昼间 70dB（A），夜间 55dB（A））；设备安装施工期间昼间距施工机械 20m、夜间 80m 即可满足《建筑施工噪声排放标准》（GB12523-2025）（昼间 70dB（A），夜间 55dB（A））

场界噪声限值要求。

工程区 200m 内无居民，地面工程噪声不影响当地居民正常生活，施工期的这些噪声源均为暂时性的，只在短时期对局部环境和施工人员造成影响，待施工结束后这种影响也随之消失。施工期噪声对周围环境造成的影响属于可接受范围。

5.6.2 运营期声环境影响分析

拟建项目管线均埋设在地下，埋深大于 1.5m，油气集输不会对周围声环境产生影响；本项目扩建站场（S86 卸油站）的噪声源主要为各类机泵、分离器等噪声，本次对 S86 卸油站进行预测。

5.6.2.1 预测模式

根据《环境影响评价技术导则 声环境》（HJ2.4-2021），在环境影响评价中，应根据声源声功率级或参考位置处的声压级、户外声传播衰减，计算预测点的声级，计算公式为：

$$L_p(r) = L_w + D_C - (A_{div} + A_{atm} + A_{gr} + A_{bar} + A_{misc})$$

式中： $L_p(r)$ ——预测点处声压级，dB；

L_w ——由点声源产生的声功率级（A 计权或倍频带），dB；

D_c ——指向性校正，dB；

A_{div} ——几何发散引起的衰减，dB；

A_{gr} ——地面效应引起的衰减，dB；

A_{atm} ——大气吸收引起的衰减，dB；

A_{bar} ——障碍物屏蔽引起的衰减，dB；

A_{misc} ——其他多方面效应引起的衰减，dB。

在只考虑几何发散衰减时，可按下列公式计算：

$$L_A(r) = L_A(r_0) - A_{div}$$

式中： $L_A(r)$ ——距声源 r 处的 A 声级，dB(A)；

$L_A(r_0)$ ——参考位置 r_0 处的 A 声级，dB(A)；

A_{div} ——几何发散引起的衰减，dB。

预测点的噪声预测值为预测点的贡献值和背景值按能量叠加方法计算得到的声级，计算公式为：

$$L_{eq} = 10 \lg \left(10^{0.1L_{eqg}} + 10^{0.1L_{eqb}} \right)$$

式中：Leq——预测点的噪声预测值，dB；

Leqg——建设项目声源在预测点产生的噪声贡献值，dB；

Leqb——预测点的背景噪声值，dB。

5.6.2.2 噪声源参数的确定

项目噪声源参数见表 5.6-2。

表 5.6-2 噪声源参数一览表（室外声源）

序号	声源名称		空间相对位置/m			声源源强（声功率级）（dB（A））	声源控制措施	运行时段
			X	Y	Z			
1	S86 卸油站	外输泵	90	60	2	90	基础减振/建筑物屏蔽	昼夜
2		外输泵	90	63	2	90	基础减振/建筑物屏蔽	昼夜
3		外输泵	87	60	2	90	基础减振/建筑物屏蔽	昼夜
4		回收泵	87	63	2	90	基础减振/建筑物屏蔽	昼夜
5		卸油泵	104	60	2	90	基础减振	昼夜
6		卸油泵	104	63	2	90	基础减振	昼夜
7		卸油泵	104	66	2	90	基础减振	昼夜

5.6.2.3 预测结果及评价

按照噪声预测模式，结合噪声源到各预测点距离，通过计算，拟建项目各噪声源对站场四周场界的贡献声级值见表 5.6-3。

表 5.6-3 噪声预测结果一览表 单位：dB（A）

序号	厂界		噪声现状贡献值		本工程新增噪声源噪声贡献值		叠加后预测值		噪声标准		超标和达标情况	
			昼间	夜间	昼间	夜间	昼间	夜间	昼间	夜间	昼间	夜间
1	S86 卸油站	东场界	46	39	35	35	46	40	60	50	达标	达标
2		南场界	46	40	39	39	47	43	60	50	达标	达标
3		西场界	49	42	33	33	49	43	60	50	达标	达标
4		北场界	51	43	49	49	53	50	60	50	达标	达标

由表 5.6-3 可知，本次新增噪声源对 S86 卸油站场界的噪声贡献值为 33~49dB

(A)，与现状贡献值叠加后，叠加后场界贡献值昼间为 46~53dB(A)，夜间 40~50dB(A)，满足《工业企业厂界环境噪声排放标准》(GB12348-2008)中 2 类标准要求。

5.6.3 退役期声环境影响分析

本项目退役期，噪声主要源自站场设备拆卸，由于油区内声环境影响评价范围内没有居民点，因此，不会产生噪声扰民问题。

5.6.4 声环境影响评价结论

综上所述，本项目开发建设区域声环境质量现状较好。施工期噪声源均为暂时性的，待施工结束后噪声影响也随之消失，并且项目评价范围内无声环境敏感目标，不会产生噪声扰民问题。运营期，扩建站场(S86 卸油站)场界噪声贡献值可满足《工业企业厂界环境噪声排放标准》(GB12348-2008)2 类区标准要求。

5.6.5 声环境影响评价自查表

本项目声环境影响评价自查表见表 5.6-4。

表 5.6-4 声环境影响评价自查表

工作内容		自查项目						
评价等级 与范围	评价等级	一级□		二级☑		三级□		
	评价范围	200m☑		大于 200m□		小于 200m□		
评价因子	评价因子	等效连续 A 声级☑		最大 A 声级□		计权等效连续感觉噪声级□		
评价标准	评价标准	国家标准☑		地方标准□		国外标准□		
现状评价	环境功能区	0 类区□	1 类区□	2 类区☑	3 类区□	4a 类区□	4b 类区□	
	评价年度	初期☑		近期□		中期□		远期□
	现状调查方法	现场实测法□		现场实测加模型计算法☑			收集资料□	
	现状评价	达标百分比		100%				
噪声源 调查	噪声源调查方法	现场实测□		已有资料☑		研究成果□		
声环境影 响预测与 评价	预测模型	导则推荐模型☑				其他□		
	预测范围	200 m□		大于 200 m□		小于 200 m☑		
	预测因子	等效连续 A 声级☑		最大 A 声级□		计权等效连续感觉噪声级□		
	厂界噪声贡献值	达标☑				不达标□		
	声环境保护目标处噪声值	达标□				不达标□		

环境监测 计划	排放监测	厂界监测 <input checked="" type="checkbox"/> 固定位置监测 <input type="checkbox"/> 自动监测 <input type="checkbox"/> 手动监测 <input type="checkbox"/> 无监测 <input type="checkbox"/>			
	声环境保护目标处噪声监测	监测因子：（ ）		监测点位数（ ） 无监测 <input type="checkbox"/>	
评价结论	环境影响	可行 <input checked="" type="checkbox"/> 不可行 <input type="checkbox"/>			
注：“ <input type="checkbox"/> ”为勾选项，可 √ ；“（ ）”为内容填写项。					

5.7 固体废物影响分析

5.7.1 施工期固体废物影响

本项目施工期产生的固体废物主要为生活垃圾、施工废料、施工土石方和清罐底泥。

站场平整、管沟开挖产生土方用于为站场回填、管沟回填，无弃方；施工废料应首先考虑回收利用，不可回收利用部分委托周边有资质工业固废填埋场合规处置；本项目施工人员在采油三厂有住宿地，施工区不设置施工营地。施工现场应及时、集中收集处理现场遗留的快餐盒、饮料瓶包装盒等废物，生活垃圾随车带走，现场不遗留。地罐、缓冲分离器等设备拆除、搬迁的过程中产生的清罐底泥，随产随清，集中收集后委托持有危险废物经营许可证的单位接收处置。

生活垃圾、施工废料和施工土石方等固体废物在处置和运行管理中严格落实《一般工业固体废物贮存和填埋污染控制标准》（GB 18599-2020）等的相关要求；清罐底泥属于危险废物，处置和运行管理中严格落实《危险废物收集贮存运输技术规范》（HJ2025-2012）等有关规定。

综上所述，工程施工期固体废物均能妥善处置，对环境影响较小。

5.7.2 运营期固体废物影响

5.7.2.1 固体废物产生种类及数量

本项目运营期不新增劳动定员，均依托现有工作人员，故不新增生活垃圾。产生的固体废物主要有废润滑油、废机油、废机油桶和粘油杂物，均属于危险废物。

废润滑油和废机油主要是运营期站场机械设备维修时产生的，类比同类型站场，废润滑油产生量约 0.5t/a，危废代码：HW08 900-214-08；废机油产生量约 0.5t/a，危废代码：HW08 900-217-08。废润滑油和废机油在站场内自行利用，不外运。

废机油桶主要是运营期站场机械设备维修使用的机油用完后剩余的空桶，产生量约 1.5t/a，危废代码：HW08 900-249-08，收集后暂存在站场危废贮存场所，委托

持有危险废物经营许可证的单位接收处置。

粘油杂物主要是运营期站场机械设备维修和管线刺漏检修时产生的，产生量约2t/a，危废代码：HW08 900-249-08。粘油杂物收集后暂存在站场危废贮存场所，委托持有危险废物经营许可证的单位接收处置。

5.7.2.2 危险废物环境影响分析

（1）危废收集过程影响分析

本项目产生的危险废物按照《危险废物环境管理指南陆上石油天然气开采》（生态环境部公告 2021 年第 74 号）中相关管理要求，落实危险废物识别标志制度，对危险废物的容器和包装物以及收集、运输危险废物的设施设置危险废物识别标志。填写危险废物的收集记录、转运记录表，并将记录表作为危险废物管理的重要档案妥善保存。落实环境保护标准制度，按照国家有关规定和环境保护标准要求贮存、利用、处置危险废物，不得将其擅自倾倒处置。危险废物收集和运输过程的污染控制执行《危险废物收集贮存运输技术规范》（HJ2025-2012）等有关规定。

根据《危险废物识别标志设置技术规范》(HJ1276-2022)，收集危险废物的硬质桶应按要求设置明显地标明危险废物相关信息的标签，标签信息应填写完整详实。危险废物在按照规范要求进行收集的情况下，对环境的影响很小。

（2）危废运输过程影响分析

本项目产生的危险废物应按照《危险废物环境管理指南陆上石油天然气开采》（生态环境部公告 2021 年 第 74 号）中相关要求，运输危险废物，应当采取防止污染环境的措施，并遵守国家有关危险货物运输管理的规定。

本项目运营期产生的废机油桶和粘油杂物，收集后暂存在站场危废贮存场所，委托持有危险废物经营许可证的单位接收处置。运输过程中严格遵守相关规定，产生的危险废物委托有危险废物运输资质的单位进行运输，运输过程中全部采用密闭容器收集储存，转运结束后及时对转运路线进行检查和清理，确保无危险废物散落或泄漏在转运路线上，危险废物运输过程符合《危险废物收集贮存运输技术规范》（HJ2025-2012）中的相关要求。

（3）危险废物的处置

本项目运营单位应对处置单位的主体资格和技术能力进行核实，依法签订书面合同，并在合同中约定利用、处置危险废物的污染防治要求及相关责任，合同期内及时了解接收人贮存、利用或者处置相关危险废物情况，确保本项目运营期产生的危险废物得到妥善处置，避免对外环境产生不利影响。

（4）运输过程的污染防治措施

运输过程严格按照《危险废物转移管理办法》（生态环境部部令第23号）、《危险废物收集贮存运输技术规范》（HJ2025-2012）执行。危险废物转移过程中应采取防扬散、防流失、防渗漏措施，不得擅自倾倒、堆放、丢弃、遗撒；制定危险废物突发环境事件的防范措施和应急预案，发生危险废物突发环境事件时，采取有效措施消除或者减轻对环境的污染危害；制定危险废物管理计划，结合自身的实际情况，与生产记录相衔接，建立危险废物管理台账记录，如实记载产生危险废物的种类、数量、流向、贮存、利用处置等信息，并填写、运行危险废物转移联单。

本项目所产生的危险废物道路运输委托持有危险废物经营许可证的单位，按照其许可证的经营范围组织实施，并在当地生态环境部门批准后进行危险废物的转移。危险废物公路运输应按照《道路危险货物运输管理规定》（交通部令〔2005年〕第9号）执行；运输单位承运危险废物时，应在危险废物包装上按照GB18597附录A设置标志；危险废物公路运输时，运输车辆应按GB13392设置车辆标志；运输过程中全部采用密闭容器收集储存，转运结束后及时对转运路线进行检查和清理，确保无危险废物散落或泄漏在转运路线上，危险废物运输过程符合《危险废物收集贮存运输技术规范》（HJ2025-2012）中的相关要求。

综上，本项目运营期产生的危险废物均可得到妥善处置，建设单位在严格落实《危险废物收集贮存运输技术规范》（HJ2025-2012）、《危险废物贮存污染控制标准》（GB18597-2023）及《危险废物转移管理办法》等的要求的前提下，不会对外环境产生明显不利影响。

5.7.3 退役期固体废物影响分析

本项目退役期站场拆除的设备、集输设施、构筑物等为钢制材料，清洗油污后可回收利用。

5.7.4 固废环境影响评价小结

本项目施工期、运营期和退役期产生的固体废物能够通过有效的途径得到较好地处置，对评价区环境影响较小。

5.8 环境风险评价

5.8.1 风险调查

5.8.1.1 危险物质调查

本工程涉及的风险物质主要为原油、硫化氢和天然气，存在于分离缓冲罐、缓冲分离器内以及管线内。危险物质分布情况见表 5.8-1。

表 5.8-1 风险源调查概况一览表

序号	危险物质名称	分布的单元	数量 (t)	生产工艺特点
1	原油	TH10445 站油气分离缓冲罐	45.505	涉及危险物质贮存
	天然气		0.0053	
	硫化氢		0.000689	
2	原油	S86 卸油站缓冲分离器	273.03	涉及危险物质贮存
	天然气		0.0318	
	硫化氢		0.000064	
3	原油	新建稀油管线	9.14	管线内最大在线量

(2) 环境敏感目标调查

本工程周边敏感特征情况见表 2.6-1。

5.2.8.2 环境风险潜势初判

根据 2.5.7 环境风险评价工作等级判定内容，项目 Q 值小于 1，环境风险潜势为 I。

5.8.2 环境风险识别

风险识别内容包括物质危险性识别、生产系统危险性识别及危险物质向环境转移的途径识别。

5.8.2.1 物质危险性识别

本工程涉及的风险物质主要为硫化氢、原油。其物化性质、易燃性、爆炸性和毒性情况见表 5.8-2。

表 5.8-2 物质危险性一览表

序号	危险物质	CAS 号	危险特性	分布
----	------	-------	------	----

	名称			
1	原油	-	可燃液体	分离缓冲罐和缓冲分离器内、管线内
2	天然气	74-82-8	无色无味气体，爆炸上限 16%，爆炸下限 4.8%，蒸汽压：53.32kPa(-168.8℃)，闪点：-188.8℃，熔点：-182.5℃，沸点：-161.5℃，相对密度 0.42(-164℃)	分离缓冲罐和缓冲分离器内
3	硫化氢	7783-06-4	具有臭鸡蛋味，易溶于水，爆炸极限：4.3%-45.5%，自燃温度：260℃，沸点：-60.3℃，硫化氢是强烈的神经毒物，对神经、呼吸道、眼贴膜具有明显刺激作用。	分离缓冲罐和缓冲分离器内

5.8.2.2 生产系统危险性识别

根据工程分析，本项目分离等环节均接触到易燃、易爆的危险性物质，相对而言事故风险较大，可能造成环境危害的风险事故主要包括火灾、爆炸、油品泄漏等，具体危害和环境影响可见表 5.8-3。

表 5.8-3 生产系统危险性识别结果一览表

功能单元	事故类型	事故原因	事故后果	环境影响途径
站场	装置区设备或罐区储罐泄漏	装置腐蚀，施工、操作不当或自然灾害等外力作用导致装置破裂，导致泄漏、火灾、爆炸事故	油类物质泄漏后，遇火源会发生火灾事故，燃烧产生的次生 CO 引发周围人员 CO 中毒事件，油类物质渗流至地下水、土壤；少量的硫化氢气体扩散至环境空气中，进而可能引发员工硫化氢中毒事件	大气、地下水、土壤
管线	管线泄漏	管道腐蚀，施工、操作不当或自然灾害等外力作用导致管线破裂，导致火灾、爆炸、油品泄漏事故	原油泄漏后，遇火源会发生火灾、爆炸事故，燃烧产生的次生 CO 引发周围人员 CO 中毒事件	

5.8.2.3 环境风险事故情形分析

(1) 大气环境风险分析

缓冲罐、分离器或管线等设备泄漏时，油品从裂口流出后遇明火燃烧，发生火灾爆炸事故，不完全燃烧产生的次生 CO 引发周围人员 CO 中毒事件。一旦设备发生泄漏事故，站场内设置有流量控制仪及压力变送器，当检测到压力降速率超过 0.15MPa/min 时，由 SCADA 系统发出指令，远程自动关闭阀门。整体对大气环境影响较小，但如果出现不完全燃烧，则会产生一定量的二氧化碳，污染大气环境。

（2）地表水环境风险分析

本项目在发生安全生产事故造成油品泄漏主要集中在站场区域范围，加之泄漏油品量较少且基本上能够及时地完全回收，且项目周边无地表水，因此在事故下造成油品泄漏不会对区域地表河流造成污染。

（3）地下水环境风险分析

拟建项目建成投产后，正常状态下无废水排放；非正常状态下，设备发生事故泄漏后，原油在下渗过程中易受包气带的吸附作用影响，根据土壤模拟预测结果，入渗 10 天后，污染深度为 50cm，整体渗漏速率较慢，不易迁移至含水层，但也会不可避免的对地下水水质产生一定的影响，但影响范围很小，本评价要求建设单位加强环境管理，定期对罐体进行检查，避免因罐体质量缺陷、阀门腐蚀老化破损造成石油类对地下水水质的影响。因此在落实相应风险防范措施的情况下，拟建项目对地下水环境产生的环境风险可防控。

5.8.3 环境风险防范措施及应急要求

种事故都可以采取必要的预防措施，以减少事故的发生或使事故造成的危害降低到最低限度。结合本项目特点，采取以下风险防范措施。

5.8.3.1 站场事故风险预防措施

（1）施工阶段的事故防范措施

①加强对管材和设备质量的检查，严禁使用不合格产品。在施工过程中加强监理，确保施工质量。

②建立施工质量保证体系，提高施工检验人员水平，加强检验手段。

③在施工、选材等环节严守质量关，加强技术工人的培训，提高操作水平。

（2）运营期事故防范措施

①站场设置现场检测仪表，并由 RTU 箱中的控制系统实现站场内的生产运行管理和控制，并与所属的联合站 SCADA 管理系统通信，上传站场的重要生产运行数据，接收上位系统的控制指令，设置现场监控系统，随时通过监控系统观察站场内生产情况；将泄漏污染控制在井站场内防止污染周边植被及土壤。

②定期对站场设备进行超声波检查，对壁厚低于规定要求的管段及时更换，消除爆管和泄漏的隐患；穿越植被茂密段应加强检查力度及频次，一旦发生事故立即

处理。

③利用设备的压力、流量监控系统，发现异常立即排查，若出现问题，立即派人现场核查，如有突发事情启动应急预案。

④制定巡线制度，并设置专门巡线工，定时对设备设施进行巡视，加大巡线频率，提高巡线的有效性，发现对设备设施安全有影响的行为，应及时制止、采取相应措施并及时向上级汇报。

5.8.3.2 环境风险应急处置措施

（1）原油、硫化氢泄漏事故应急措施

- ①迅速查明泄漏源点，关闭相关阀门或装置作紧急停工处理，防止污染扩散。
- ②查明风向，确定并封锁受污染区域。
- ③现场清理人员要加强现场个人防护，佩戴相应的防护用品。
- ④安排环境监测人员监测周围大气中有毒有害物质的浓度，确定危害程度，及时报告指挥部。
- ⑤根据监测结果和现场当时风向等气象情况，确定警戒和疏散范围，并迅速发出有害气体逸散报警，在事件波及区域外界出示现场警示布告。

（2）站场事故应急措施

站场事故风险不可能绝对避免，在预防事故的同时，为可能发生的故事制定应急措施，使事故造成的危害减至最低程度。

①按顺序关停设备

在站场发生泄漏事故时，按顺序关停设备。抢修队根据现场情况及时抢修，做好环境污染防范工作，把损失控制在最小范围内。

②回收泄漏采出液

首先限制地表污染的扩大。油受重力和地形的控制，会流向低洼地带，应量防止泄漏原油移动。在可能的情况下应进行筑堤，汇集在低洼坑中的地表油，用车及时进行收集；将严重污染的土壤集中收集，由有危废处置资质的公司接收处置处理。

（3）火灾事故应急措施

- ①发生火灾时，事故现场工作人员立即通知断电，立即停产，并拉响警报。启

动突发环境事件应急预案，同时迅速安排抢险人员到达事故现场。

②安全保障组设置警戒区域，撤离事故区域全部人员，封锁通往现场的各个路口，禁止无关人员和车辆进入，防止因火灾而造成不必要的损失和伤亡。

③根据风险评价结果，如发生火灾，附近工作人员应紧急撤离至安全地带，防止火灾燃烧产生的有害物质对人体造成伤害。

④当火灾事故得到有效控制，在确保人员安全的情况下，及时控制消防冷却水次生污染的蔓延。

5.8.3.3 环境风险监控要求

(1) 本工程现场设置可燃气体、有毒气体泄漏监测报警仪。并结合环境质量现状监测布设情况在厂界设置环境监测点位；

(2) 地下水环境风险监控，结合地下水评价章节，在厂界或者风险装置下游设置监控井；

(3) 应急监测依托当地生态环境部门或者合作的第三方环境检测机构。

5.8.3.4 环境风险应急处置措施

(1) 硫化氢泄漏事故应急措施

①迅速查明泄漏源点，关闭相关阀门或装置作紧急停工处理，防止污染扩散。

②查明风向，确定并封锁受污染区域。

③现场清理人员要加强现场个人防护，佩戴相应的防护用品。

④安排环境监测人员监测周围大气中有毒有害物质的浓度，确定危害程度，及时报告指挥部。

⑤根据监测结果和现场当时风向等气象情况，确定警戒和疏散范围，并迅速发出有害气体逸散报警，在事件波及区域外界出示现场警示布告。

(2) 火灾事故应急措施

①发生火灾时，事故现场工作人员立即通知断电站场停产，并拉响警报。启动突发环境事件应急预案，同时迅速安排抢险人员到达事故现场。

②安全保障组设置警戒区域，撤离事故区域全部人员，封锁通往现场的各个路口，禁止无关人员和车辆进入，防止因火灾而造成不必要的损失和伤亡。

③根据风险评价结果，如发生火灾，附近工作人员应紧急撤离至安全地带，防

止火灾燃烧产生的有害物质对人体造成伤害。

④当火灾事故得到有效控制，在确保人员安全的情况下，及时控制消防冷却水次生污染的蔓延。

5.8.5.5 现有环境风险防范措施的有效性分析及环境风险应急预案

本工程由采油三厂管理。采油三厂已于 2024 年 12 月修编了《中国石油化工股份有限公司西北油田分公司采油三厂突发环境事件应急预案》，并在阿克苏地区生态环境局库车市分局进行了备案，备案编号：652923-2024-219-M。塔河油田各采油厂采取了有效的环境风险防范和应急措施，建立了应急管理体系，定期开展了应急培训和应急演练，具备处置突发环境事件的能力，应急物资储备充足，应急保障措施完善。

本评价建议将本次建设内容的突发环境事件应急预案纳入各采油厂现有突发环境事件应急预案中，对现有突发环境事件应急预案进行必要的完善和补充。

5.8.6 环境风险分析结论

（1）项目危险因素

营运期危险因素为站场设备设施老化破损导致原油泄漏遇到明火可能发生火灾、爆炸事故，产生的一氧化碳等物质引发中毒、污染等伴生/次生污染事故。

（2）环境敏感性及事故环境影响

区域以油气开发为主，本项目实施后的环境风险主要为原油泄漏，遇火源可能发生火灾爆炸事故，不完全燃烧会产生一定量的一氧化碳有害气体进入大气；另外，油类物质可能污染土壤并渗流至地表水、地下水，对区域地下水、地表水和土壤环境造成污染影响。

（3）环境风险防范措施和应急预案

本评价建议将本次建设内容突发环境事件应急预案纳入《中国石油化工股份有限公司西北油田分公司采油三厂突发环境事件应急预案》中，对现有突发环境事件应急预案进行必要的完善和补充。

（4）环境风险评价结论与建议

综上，本项目环境风险是可防控的。

根据建设项目环境风险可能影响的范围与程度，本次评价建议加强日常环境管

理及认真落实环境风险预防措施和应急预案，可将环境风险概率降到最低。

环境风险自查表见表 5.8-4。

表 5.8-4 环境风险简单分析内容表

建设项目名称	采油三厂原油装卸站隐患治理工程			
建设地点	阿克苏地区库车市境内			
中心坐标	东经	83°40'58.307"	北纬	41°10'26.101"
主要危险物质及分布	原油、天然气、硫化氢，原油、天然气、硫化氢存在于装置区，原油存在于稀油管线内			
环境影响途径及危害后果（大气、地下水等）	根据工程分析，拟建工程运行过程中设备、集输环节接触到易燃、易爆的危险性物质，因此事故风险较大，可能造成环境危害的风险事故主要包括火灾、爆炸、油品泄漏等			
风险防范措施要求	具体见“5.8.3 环境风险防范措施及应急要求”			

6. 环境保护措施可行性论证

6.1 生态保护措施可行性论证

6.1.1 施工期生态保护措施

6.1.1.1 井场、站场

(1) TH10445 站和 TK835 站不新增占地，S86 站主要是站外火炬区新增临时占地，占地类型主要为其他林地和裸土地。施工过程中须严格控制占地面积，减少扰动面积，减少对荒漠植被的影响。

(2) 加强项目区的野生动物保护，对施工人员进行野生动物保护法的宣传教育，严禁施工人员猎杀野生动物。

(3) 尽量减少因施工对植被的破坏，施工前对施工人员进行环保培训，要求施工人员能识别保护植物，临时占地尽量避开项目区胡杨，禁止采伐项目占地外荒漠植物。

(4) 施工中大量建筑材料的调运及人员的流动，会增加作业区内的拥挤度，施工区设置明显的作业区域标志，加强管理，严格控制施工作业带宽度，控制扰动面积。本环评要求，站场在施工过程中，减少对周边荒漠植被的碾压破坏，并安排专人监察。

(5) 施工在开挖地表、平整土地时，临时堆土必须进行拦挡，施工完毕，应尽快整理施工现场

6.1.1.2 管线

(1) 施工过程中，加强施工人员的管理，严格限制施工活动范围，做好施工活动外生态环境的防护工作，禁止施工人员对野生植被滥砍滥伐，严格限制人员的活动范围，破坏沿线的生态环境。

(2) 确保施工人员和车辆在规定范围内作业，严禁砍伐森林植被作为燃料；尽量减少对作业区周围植被的影响；工程完工后，要对沿线管线占压林地面积进行调查，尽量恢复，优化原有的自然环境和绿地占有水平。

(3) 采用小型施工机具或必要时考虑采用人工开挖回填管沟等一系列手段，将减小施工作业带宽度。考虑采取加大管道埋深，加厚管壁等措施。

(4) 施工结束后, 应恢复地貌原状。施工时对管沟开挖的土壤做分层堆放, 分层回填压实, 以保护植被生长层, 降低对土壤养分的影响, 尽快使土壤恢复生产力, 同时减少水土流失。

(5) 对管沟回填后多余的土严禁大量集中弃置, 应均匀分散在管线中心两侧, 并使管沟与周围自然地表形成平滑过渡, 不得形成汇水环境, 防止水土流失。管线所经地段的原始地表存在局部凹地时, 若有集水的可能, 需采用管沟多余土或借土填高以防地表水汇集。对敷设在较平坦地段的管道, 应在地貌恢复后使管沟与附近地表自然过渡, 回填土与周围地表坡向保持一致, 严禁在管沟两侧有集水环境存在。

(6) 一般地段项目管道工程施工作业带宽度控制在 8m 范围内, 重点公益林段管道工程施工作业带宽度控制在 6m 范围内。

(7) 在设计阶段优化地面管线的走向, 尽量避让重点公益林及荒漠植被, 无法避让的, 须采取移栽、减小施工作业带宽度等生态保护措施, 占用重点公益林前建设单位须取得占地手续后方可开工。

6.1.1.2 重点公益林的生态保护措施

(1) 重点公益林保护措施

本项目新建管线部分涉及国家二级公益林。项目施工占用公益林前, 应向林草主管部门办理相关手续, 应按《森林法》和《新疆维吾尔自治区建设项目使用林地审核审批管理办法(试行)》(新林资字〔2015〕497号)及阿行署办〔2008〕27号文件〈印发《阿克苏地区境内石油天然气勘探开发建设管理办法(暂行)》的通知〉阿地油区委〔2009〕3号文件等有关规定, 办理建设项目使用林地手续后施工建设。

本项目新建三号联稀油至 S86 卸油站输油管线占用国家二级公益林, 应遵守以下规定:

①《国家级公益林管理办法》(林资发〔2017〕34号)第十二条规定:“一级国家级公益林原则上不得开展生产经营活动, 严禁打枝、采脂、割漆、剥树皮、掘根等行为。国有一级国家级公益林, 不得开展任何形式的生产经营活动。”第十三条规定“二级国家级公益林在不影响整体森林生态系统功能发挥的前提下, 可以按照第十二条第三款相关技术规程的规定开展抚育和更新性质的采伐。在不破坏森林

植被的前提下，可以合理利用其林地资源，适度开展林下种植养殖和森林游憩等非木质资源开发与利用，科学发展林下经济”。占用国家二级公益林应按《国家级公益林管理办法》第十八条、第十九条的规定实行占补平衡。

②管线尽量避开植被茂盛的区域，减少公益林占用和对植被的破坏，管线占地避让胡杨林。

③采用小型施工机具或必要时考虑采用人工开挖回填管沟等一系列手段，缩减施工作业带宽度。

④在重点公益林分布区域施工过程中，加强施工人员的管理，确保施工人员和车辆在规定范围内作业，严禁砍伐公益林作燃料，做好森林火灾的防范工作。

6.1.1.3 水土流失防治措施

（1）工程措施

管道工程区管沟回填后需先进行严格的整治，对局部高差较大处，由铲运机铲运土方回填，开挖及回填时应保证地面相对平整，压实度较高的采用推土机的松土器进行耙松。精细平整过程中不仅要保证土体再塑，而且要稳坡固表，防治水土流失。

（2）场地平整

站场工程区场地平整：针对站场除砾石压盖面积外的施工场地，施工结束后需要进行场地平整，对局部高差较大处，由铲运机铲运土方回填，开挖及回填时应保证地面相对平整。精细平整过程中不仅要保证土体再塑，而且要稳坡固表，防治水土流失。

（3）水土保持管理措施

对工程措施的管理要纳入生产管理计划之中，专业人员负责施工设计和技术指导，在责任范围内建立相应的管理措施。根据《中华人民共和国水土保持法》，在山区、丘陵区、风沙区以及水土保持规划确定的容易发生水土流失的其他区域开办可能造成水土流失的生产建设项目，生产建设单位应当编制水土保持方案，报县级以上人民政府水行政主管部门审批，并按照经批准的水土保持方案，采取水土流失预防和治理措施。没有能力编制水土保持方案的，应当委托具备相应技术条件的机构编制。

①项目选线和拟采用的技术标准，应该充分考虑水土流失因素，尽量避开植被茂盛地段，施工期间严格划定施工活动范围，严格控制和管理运输车辆及重型机械的运行范围，不另辟施工便道，不得离开运输道路及随意驾驶。由专人监督负责，以防破坏土壤和植被。

②严禁在大风、大雨天气下施工，特别是深挖和回填等作业。

③加强水土保持管理，对施工人员进行培训和教育，自觉保持水土，保护植被。严禁施工材料乱堆乱放，不随意乱采乱挖沿线植被。

④对施工迹地恢复平整，以减少区域水土流失量的增加。

⑤加强施工期管理，加速建设进度，减少施工期水土流失的产生；同时在施工期间，应提前制定严密的交通管理措施。

⑥严格控制和管理施工期间车辆行驶的范围，减轻对周边区域的扰动，在施工作业区四周拉彩条旗以示明车辆行驶的边界，以避免增加对地表的扰动和破坏。

6.1.1.4 对野生动植物的生态保护措施

(1) 合理选择管线走向，应避开植被茂盛的区段，尽量避免砍伐野生植物；管线敷设尽量取直，考虑管线距离最短。

(2) 管线施工应严格限定施工范围，确定作业路线，不得随意改线。管线施工若遇到保护植物应当采取避让的措施，若无法进行避让，需对保护植物进行移植保护。

(3) 管线施工范围应严格限制在 6~8m 范围内。施工机械和车辆应严格按照规定在设计场地及便道上作业和行驶，防止扩大对土壤和植被的破坏范围。在保证顺利施工的前提下，应尽可能缩小施工作业宽度，以减少临时占地影响，将施工期对环境不利影响降到最低限度。

(4) 在施工区域设置“保护生态环境、保护野生动植物”等警示牌，并从管理上对施工作业人员加强宣传教育，切实增强保护生态环境的意识。车辆行驶过程中不得鸣笛惊吓野生动物。

(5) 注意施工后的地表修复，管道回填时，应注意尽量恢复原有紧实度，或留足适宜的堆积层，防止因降水造成地表下陷形成积水洼地。管道回填后应注意恢复原有地表的平整度。

(6) 建设选址尽量少占植被茂密的地块，同时严格控制占地面积，以减少占地和保护野生动、植物。

6.1.1.5 防沙治沙措施

按照《中华人民共和国防沙治沙法》（2018 年 11 月 14 日修订）有关规定以及《关于加强沙区建设项目环境影响评价工作的通知》（新环环评发〔2020〕138 号）文件，在沙化土地范围内从事开发建设活动的，必须事先就该项目可能对当地及相关地区生态产生的影响进行环境影响评价，依法提交环境影响报告；环境影响报告应当包括有关防沙治沙的内容。

根据《新疆维吾尔自治区实施〈中华人民共和国防沙治沙法〉办法》（2025 年 1 月 1 日实施）的要求，本次环评提出的防沙治沙方案具体内容如下：

（1）防沙治沙采取的技术规范、标准

- ①《中华人民共和国防沙治沙法》（2018 年 10 月 26 日修订）；
- ②《关于加强沙区建设项目环境影响评价工作的通知》（新环环评发〔2020〕138 号）；
- ③《防沙治沙技术规范》（GB/T21141-2007）；
- ④《国家林业局关于做好沙区开发建设项目环评中防沙治沙内容评价工作的意见》（林沙发〔2013〕136 号）；
- ⑤《沙化土地监测技术规程》（GB/T 24255-2009）。

（2）制定方案的原则与目标

A.制定方案的原则：

- ①预防为主，保护优先：加强对沙化土地的监测和预警，及时采取预防措施，防止沙化土地进一步扩大。
- ②因地制宜，分区施策：根据评价范围内不同区域的自然条件和沙化程度，制定针对性的防沙治沙措施。
- ③科学防治，合理利用：依靠科学技术，提高防沙治沙的科学性和有效性，同时注重沙区资源的合理开发和利用。
- ④统筹推进，综合效益：将防沙治沙与生态保护、经济发展、民生改善相结合，实现生态效益、经济效益和社会效益的有机统一。

B.制定方案的目标：维持砾幕完整性，防止下伏沙活化。

(3) 防沙治沙分阶段治理措施及实施计划

根据上述防沙治沙目标，提出防沙治沙治理措施及实施计划，具体见下表：

表 6.1-1 防沙治沙分阶段治理措施及实施计划

阶段	措施类型	具体措施	实施内容
第一阶段	工程措施	保持地表稳定与覆盖	1.对项目区外围稳定砾幕层区域设置围栏与警示，严禁车辆人员无序碾压破坏。 2.对因施工造成的表层破坏区、裸露沙地，采用就地砾石铺设覆盖层。
	植被措施	种植先锋植被	种植耐旱、耐风蚀的本地深根系灌木，如梭梭、沙拐枣、怪柳等
第二阶段	植被措施	构建植被群落	1.对成活率低的区域进行补植，尝试不同灌木的混交种植以增强抗逆性。 2.在沙障有效保护的区域内，人工撒播本地耐旱草本植物种子，利用降水促其定植。
第三阶段	工程措施	巩固与升级防护体系	对完全失效的沙障进行材料清理与重新铺设
	植被措施	提升生态系统功能	采取人工辅助措施（如适度灌水、土壤改良等），促进植被群落向更稳定阶段演替。
	管护措施	建立长效管护机制	培训 1-2 名专职或兼职管护人员，掌握戈壁区特有的工程维护与植被抚育技能。
实施保障	按“先核心后外围”原则推进；每年根据监测结果优化方案；利用油田现有管护力量和设备；与当地治沙站协作		

针对管沟开挖过程，提出如下措施：①施工土方全部用于管沟回填和井场平整，严禁随意堆置。②遇到干燥、易起尘的土方工程作业时，应辅以洒水压尘，尽量缩短起尘操作时间，遇到四级及四级以上大风天气，应停止土方作业，同时作业处覆以防尘网。③在施工过程中，不得随意碾压区域内固沙植被。

针对施工机械及运输车辆，提出如下措施：施工期间应划定施工活动范围，严格控制和管理运输车辆及重型机械的运行线路和范围，不得离开运输道路及随意行驶，由专人负责，以防破坏土壤和植被，加剧土地荒漠化。尽量避开沙丘，减缓对沙丘活化的影响。土地临时使用过程中发现土地沙化或者沙化程度加重的，应当及时报告当地人民政府。

6.1.2 运营期生态保护措施

(1) 监督和管理措施

①针对本项目的建设，采油三厂 QHSE 管理委员会负责工程建设及运营期间对生态环境保护工作，落实本项目环保措施的实施并与各施工单位签订详细的环境保护协议，明确各方的责任以及奖惩规定。

②选择信誉良好、素质较高的施工队伍，保证工程建设的质量，避免因质量问题对环境带来不利影响；同时，通过培训和发放宣传手册强化施工人员的环境保护意识，明确施工人员的行为和奖惩制度。

③针对已经发生的破坏生态环境的问题必须认真、及时地解决，并对正在和即将建设的工程提出具体、可行的整改和防治措施。

④针对本项目所在区域遗留的生态环境问题需按要求整改完成，原井场遗留有弃渣没有及时清运、老井临时占地内的水泥块未清理或综合利用等，需尽快组织工作人员按期将井场遗留固废清运或综合利用，并纳入本项目环保投资。

（2）运营期生态保护措施

①加强管理，确保各项环保措施落实。对施工迹地表面覆以砾石，以减少风蚀量。

②在道路边、油田区，设置“保护生态环境、保护野生动植物”等警示牌，并从管理上对作业人员加强宣传教育，切实增强保护生态环境的意识。

③加强对管线、设备的管理和检查，及时发现问题，及时解决，防止泄漏事故的发生；对泄漏的落地油应及时清理，彻底回收，防止污染扩大蔓延。

④在管线上方设置各种标志，防止各类施工活动对管线的破坏。

⑤为保护管道不受深根系植被的破坏，在对集输管道的日常巡查中，应将管道上覆土壤中会对管道构成破坏的深根系植被及时清理，确保管道的安全运行。

⑥管道维修二次开挖回填时，应尽量按原有土壤层次进行回填。

⑦本项目事故状态下对生态环境影响较大，因此必须对事故风险严加防范和控制。加强日常生产监督管理和安全运行检查工作，制定安全生产操作规程，加强职工安全意识教育和安全生产技术培训。一旦发现事故，及时采取相应补救措施，尽量减少影响和损失。

（3）生态修复方案

油田运营期开展生态修复目标为油田污染得到安全处置，生态环境质量明显改善；植被破坏区域覆盖率稳步增长，环境风险发生率得到有效控制，杜绝跑冒滴漏危害；油田区生态功能基本稳定；生物多样性呈上升趋势；公众生态环保意识得到提高；油田区生态环境监测范围达到 100%，建立生态安全应急系统。

管线施工完毕后须进行植被恢复，植被恢复以自然恢复为主。

6.1.3 退役期生态环境保护措施

随着油井开采时间的延长，其储量将逐年降低，最终进入退役期。当开发接近尾声时，各种机械设备将停止使用，站场和管线等设备设施陆续被拆卸、转移，原有的大气污染物、噪声及固体废物等对环境的影响将会逐渐减弱甚至消失。拆除地面设施、清理井场等，拆除的报废设备和建筑废料等由施工单位运至指定位置进行处理；及时清理作业现场，做到“工完、料尽、场地清”，恢复原有地貌；按规范要求对废弃井采取固井、封井措施。

通过宣传教育的形式，使施工工作人员对在项目区生存的野生动物及植物有基本认识与了解。在退役期施工过程中，如遇到保护植物应进行避让，严禁随意踩踏破坏；遇到保护动物时，应主动避让，不得惊扰、伤害野生动物，不得破坏保护动物的生息繁衍地，禁止妨碍野生动物生息繁衍的施工活动。

加强对《中华人民共和国野生动物保护法》及《中华人民共和国野生植物保护条例》的普及、教育工作，强化保护野生动植物的观念，让施工人员明确破坏保护植物，捕猎、杀害保护动物的法律后果，理解保护野生动植物的重要意义。

通过采取以上生态保护措施，对于减少植被破坏、减缓水土流失、抵制荒漠化发展起到了一定的积极作用，可有效保护脆弱的荒漠生态环境。

6.2 地下水环境保护措施可行性论证

6.2.1 施工期地下水环境保护措施

本项目施工期污染源主要为生活污水和管道试压废水。本项目施工人员在采油三厂有住宿地，本项目施工区不设置施工营地，施工现场无生活污水产生。本项目管道分段试压，一般采用无腐蚀性的清洁水。试压废水由管道排出由罐收集后，进入下一段管道循环使用，试压结束沉淀后用于施工区域洒水降尘，不外排。

正常状况下，污染源从源头上可以得到控制，施工期不会对地下水产生影响，

措施可行。

6.2.2 运营期地下水环境保护措施

地下水环境保护措施与对策应符合《中华人民共和国水污染防治法》和《中华人民共和国环境影响评价法》及地下水导则的相关规定，按照“源头控制、分区防控、污染监控、应急响应”，从污染物的产生、入渗、扩散、应急响应全方位进行控制。

基于前文的地下水环境影响预测和评价，拟建项目在正常工况下，对当地地下水环境影响较小；在非正常工况下，对当地地下水环境构成潜在威胁，可能会对地下水水质产生不良影响。因此，为确保当地地下水环境安全，需采取一些保护管理措施。

为有效保护拟建项目区的地下水环境，除了按项目可研报告中设计的方案处理各类废水，还需要建设地下水跟踪监测方案和定期信息公开。下面结合拟建项目特点和当地自然环境特征，提出地下水环境保护管理的原则和措施。

6.2.2.1 源头控制措施

选择先进、成熟、可靠的工艺技术，对产生的废物进行合理的回用和治理，尽可能从源头上减少污染物排放；严格按照国家相关规范要求，对站场、管道的装置等采取相应措施，以防止和降低污染物的“跑、冒、滴、漏”，降低风险事故，尽量减少地下水污染。

①本项目运营期不产生废水。在正常状况下，本项目在设计、施工和运行时，严把质量验收关，杜绝因管道材质、制管、防腐涂层及运行失误而造成管线泄漏。在生产运行过程中，强化监控手段，定期检查检验，检漏控漏，杜绝长期事故性排放点源的存在，本项目对水环境基本没有影响；在非正常状况下，应及时采取水污染应急控制措施。

②定期对站场的设备、阀门等进行检查，一旦发现异常，及时采取措施，防止原油“跑、冒、滴、漏”的发生。

③采用高质量的设备、储罐、管道，防止油水泄漏；管线埋设严格遵守相关规定，埋至冻土层以下，并对管线进行防腐保温等保护措施；定期对设备、储罐、管道进行检查，一旦发现异常，及时更换，尽量杜绝“跑、冒、滴、漏”的发生，并

随时做好抢修准备，加强抢修队伍的训练和工作演练。

6.2.2.2 分区防治措施

对站场可能泄漏污染物的污染区地面进行防渗处理，并及时将泄漏/渗漏的污染物收集起来进行处理，可有效防止洒落地面的污染物渗入地下。根据《环境影响评价技术导则 地下水环境》（HJ610-2016），分区防控措施应满足以下要求：

①已颁布污染控制国家标准或防渗技术规范的行业，水平防渗技术要求按照相应标准或规范执行，如 GB16889、GB18597、GB18598、GB18599、GB/T50934 等。

②未颁布相关标准的行业，根据预测结果和场地包气带特征及其防污性能，提出防渗技术要求或根据建设项目场地天然包气带防污性能、污染控制难易程度和污染物特性，提出防渗技术要求。

本项目不属于已颁布污染控制国家标准或防渗技术规范的行业，分区防控措施应根据《环境影响评价技术导则 地下水环境》（HJ 610-2016）中污染控制难易程度分级参照表（表 6.2-1）、天然包气带防污性能分级参照表（表 6.2-2）、地下水污染防渗分区参照表（表 6.2-3），提出防渗技术要求。

表 6.2-1 污染控制难易程度分级参照表

污染控制难易程度	主要特征
难	对地下水环境有污染的物料或污染物泄漏后，不能及时发现和处理
易	对地下水环境有污染的物料或污染物泄漏后，可及时发现和处理

表 6.2-2 天然包气带防污性能分级参照表

分级	包气带岩土防污性能
强	岩（土）层单层厚度 $Mb \geq 1.0m$ ，渗透系数 $K \leq 1 \times 10^{-6}cm/s$ ，且分布连续、稳定
中	岩（土）层单层厚度 $0.5m \leq Mb < 1.0m$ ，渗透系数 $K \leq 1 \times 10^{-6}cm/s$ ，且分布连续、稳定； 岩（土）层单层厚度 $Mb \geq 1.0m$ ，渗透系数 $1 \times 10^{-6}cm/s < K \leq 1 \times 10^{-4}cm/s$ ，且分布连续、稳定；
弱	岩（土）层不满足上述“强”和“中”条件

表 6.2-3 地下水污染防渗分区参照表

防渗分区	天然包气带防污性能	污染控制难易程度	污染物类型	防渗技术要求
重点防渗区	弱	难	重金属、持久性有机污染物	等效粘土防渗层 $Mb \geq 6.0m$ ， $K \leq 1 \times 10^{-7}cm/s$ ；或参照 GB18598 执行
	中-强	难		
	弱	易		

一般防渗区	弱	易-难	其他类型	等效粘土防渗层 Mb≥1.5m， K≤1×10 ⁻⁷ cm/s，或参照 GB16889 执行
	中-强	难		
	中	易	重金属、持久性 有机污染物	
	强	易		
简单防渗区	中-强	易	其他类型	一般地面硬化

根据《环境影响评价技术导则—地下水环境》（HJ610-2016）中表 6 及前文分析，项目区内包气带防污性能为“弱”，生产过程中产生的污水中主要污染物为石油类及 COD、盐分等，不属于重金属和持久性有机物类，为“其他类型”。故运营期将工程区域整体划分为一般防渗区和简单防渗区。具体划分方案如下：

表 6.2-4 项目污染防渗区划分

类别	项目涉及区域	防渗要求
一般防渗区	站场工艺装置区、液硫池	防渗性能不应低于 1.5m 厚渗透系数为 $1.0 \times 10^{-7} cm/s$ 的黏土层的防渗性能，施工过程中应有专人负责质量控制，并做好施工记录，同时施工期应留存施工影像。
简单防渗区	撬装设备间	简单硬化

6.2.2.3 管道刺漏防范措施

（1）在管道上方设置标志，以防附近的各类施工活动对管道的破坏。减轻管道的内外腐蚀，定期检测管道的内外腐蚀情况，并配备适当的管道抢修、灭火及人员抢救设备。

（2）定期对管线进行检查，对壁厚低于规定要求的管段应及时更换，消除爆管的隐患；按规定进行设备维修、保养，及时更换易损及老化部件，防止油气泄漏事故的发生，定期对管线进行巡视，应加强管线和警示标志的管理工作，提高巡线的有效性，发现对管道安全有影响的行为，应及时制止、采取相应措施并向上级报告。利用管道的压力、流量监控系统，发现异常立即排查，若出现问题，立即派人现场核查，如有突发事件启动应急预案。

6.2.2.4 地下水环境监测与管理

根据本项目特点建立和完善区域地下水环境监测制度和环境管理体系，制定完善的监测计划，环境监测工作可委托当地有资质的环境监测机构承担。根据《环境影响评价技术导则 地下水环境》（HJ610-2016）、《环境影响评价技术导则 陆地石油天然气开发建设项目》（HJ349-2023），结合工程区所在区域的水文地质条件

和《环境影响评价技术导则 地下水环境》（HJ 610-2016）中要求，二级评价的建设项目一般需在建设项目场地、上、下游各设置 1 个跟踪监测点，监测井位的设置可依托已有水井。

根据区域水文地质条件，结合《环境影响评价技术导则 地下水环境》（HJ610-2016）《排污单位自行监测技术指南 陆上石油天然气开采工业》（HJ 1248—2022），本项目监测计划、孔深、监测井结构、监测层位、监测项目、监测频率等详见表 6-2-5。

表 6.2-5 地下水监测点布控一览表

孔号	区位	监测层位	功能	监测频率	主要监测项目
G1	项目区周边	孔隙潜水/ 单管单层	地下水环境影响跟踪监测井	每年采样 2 次。发生事故时加大取样频率。	耗氧量、氨氮、石油类、石油烃（C ₆ -C ₉ ）、石油烃（C ₁₀ -C ₄₀ ）、砷、六价铬等。当监测指标出现异常时，可按照 HJ 164 的附录 F 中石油和天然气开采业特征项目开展监测。
G2	地下水上游				
G3	地下水下游				

另外，应对本项目站场设备压力、套管压力、环孔压力、流体的流量、水质等指标进行监测。

上述监测结果应按项目有关规定及时建立档案，并定期向采油三厂管理区进行汇报，对于常规监测数据应该进行公开。如发现异常或发生事故，加密监测频次，并分析污染原因，确定泄漏污染源，及时采取应急措施。

另外，站场设置现场检测仪表，并由 RTU 箱中的控制系统实现站场内的生产运行管理和控制，上传站场的重要生产运行数据，接收上位系统的控制指令，设置现场监控系统，随时通过监控系统观察井场内生产情况。

为保证地下水监测工作高效有序运行，须明确职责、制定相关规定进行管理；具体管理措施和技术措施如下：

（1）管理措施

①预防地下水污染的管理工作是生态环境管理部门的职责之一，油田公司环境保护管理部门应指派人员负责预防地下水污染的管理工作；

②建设单位应委托具有监测资质的单位按时、按质、按量完成地下水监测工作，并按要求分析整理原始资料、编写监测报告；

③建立与工程区环境管理系统相联系的地下水监测信息管理系统；

④按突发事件的性质、类型、影响范围、后果严重性分等级制订相应的应急预案，在制定预案时要根据环境污染事故潜在威胁的情况，认真细致地考虑各项影响因素，并组织有关部门、人员进行适时演练、不断补充完善预案内容。

（2）技术措施

①定期对设备、储罐、法兰、阀门和管道等进行检查。

②在日常例行监测中，一旦发现地下水水质监测数据异常，应尽快核查数据，确保数据的正确性，并将核查过的监测数据通告相关部门，由专人负责对数据进行分析、核实，并密切关注生产设施的运行情况。具体内容如下：了解全站场生产是否出现异常情况，出现异常情况的装置、原因；加大监测密度，如监测频率由每年2次临时加密为每天一次或更多，连续多天，分析变化动向。

6.2.2.4 地下水污染应急预案及处理

（1）应急预案内容

在制定站场安全管理体系的基础上，制订专门的地下水污染事故应急措施，并应与其他类型事故的应急预案相协调，并纳入采油三厂应急预案中。地下水应急预案的具体内容如下：

①应急预案的日常协调和指挥机构；

②各部门在应急预案中的职责和分工；

③确定地下水环境保护目标和对目标采取的紧急处置措施，评估潜在污染可能性；

④特大事故应急救援组织状况、人员和装备情况，平常的训练和演习。

（2）污染事故处理

在发现异常或者事故状态下，建议采取如下污染治理措施。

①如发现异常或发生事故，加密监测频次，并分析污染原因，确定泄漏污染源，及时采取应急措施。

②一旦发生地下水污染事故，应立即启动应急预案。

③查明并切断污染源。

④探明地下水污染深度、范围和污染程度。

⑤依据探明的地下水污染情况，合理布置浅井，并进行试抽工作。

⑥依据抽水设计方案进行施工，抽取被污染的地下水，并依据各井孔出水情况进行调整。可采用阻断污染物向周边环境迁移扩散的技术，如泥浆墙、灌浆墙、土工膜阻断、板桩、原位土壤搅拌阻断、可渗透反应墙等，通过在污染源周围构筑低渗透屏障，来隔离污染物，同时操控地下水的流场。

⑦将抽取的地下水进行集中收集处理，并送实验室进行化验分析。

⑧当地下水中的特征污染物浓度满足地下水功能区划的标准后，逐步停止抽水，并进行土壤修复治理工作。

⑨对事故后果进行评估，并制定防止类似事件发生的措施。

综上，本项目运营期采取的地下水污染防治措施可行。

6.2.3 退役期地下水环境保护措施

项目退役期拆除设备、清理站场时，施工时间较短，施工人员产生的生活污水量较少，依托施工区域周边生活设施处理，不外排。

各站场站内设备拆除，管线内物质应清空干净，并按要求进行吹扫，确保管线内无残留含油污水。

6.3 地表水环境保护措施可行性论证

6.3.1 施工期地表水环境保护措施

在施工期，对地表水环境可能造成影响的污染源为生活污水、管道试压废水。

(1) 生活污水

根据工程分析，本项目施工人员在采油三厂有住宿地，本项目施工区不设置施工营地，施工现场无生活污水产生。

(2) 管道试压废水

本项目管道分段试压，一般采用无腐蚀性的清洁水。试压水由管道排出由罐收集后，进入下一段管道循环使用，试压结束沉淀后用于施工区域洒水降尘，不外排。

综上，本项目施工期间废水全部妥善处理，不外排，措施可行。

6.3.2 运营期地表水环境保护措施

本项目运营期不产生废水。

6.3.3 退役期地表水环境保护措施

项目退役期拆除设备、清理站场时，施工时间较短，施工人员产生的生活污水

量较少，依托施工区域周边生活设施处理，不外排，措施可行。

6.4 土壤环境保护措施可行性论证

6.4.1 施工期土壤环境保护措施可行性论证

(1) 应严格控制施工期临时占地面积，按设计及环评要求的施工范围进行施工作业，减少土壤扰动。

(2) 施工机械及运输车辆应按规定的道路行驶，减少对土壤的碾压，减少碾压造成的土壤紧实度增加及养分流失。

(3) 施工产生的建筑垃圾不得随意抛洒，应集中收集并及时清运，防止污染物进入土壤环境造成污染。

(4) 工程区需要严格采取各项水土流失防治措施，施工完毕后通过对临时占地进行平整。

本项目施工期土壤污染防治措施可行。

6.4.2 运营期土壤环境保护措施可行性论证

(1) 源头控制

定期检修维护井场压力、流量传感器；定期派人检查井场、井口区，防止采出液泄露；选用耐腐蚀性能好、抗老化性能、耐热性能好、抗冻性能好、耐磨性能好的管材作，管线工程按照一定比例设置截断阀；通过加强管线内的压力、流量传感器检修维护，保障发生管线阀门连接处泄漏及时切断阀门，减少泄漏量；加强日常巡检监管工作，出现泄漏情况能及时发现；加强法兰、阀门连接处腐蚀情况记录管理，避免因老化、腐蚀导致泄漏情况发生。井下作业按照“带罐上岗”的作业模式，加强站场及管线巡检，避免因“跑、冒、滴、漏”或泄漏事故发生造成原油进入土壤，发生泄漏事故时应及时清理落地油，受污染的土壤应交由具有相应危险废物处置资质的单位负责接收、转运和处置，降低对土壤环境质量的影响程度。

(2) 过程防控措施

巡检车辆严格按照油田巡检路线行驶，不得因乱碾乱压破坏土壤结构。严格执行地下水章节分区防控措施要求。防渗措施的设计，使用年限不应低于本项目主体工程的设计使用年限。

(3) 跟踪监测

制定跟踪监测计划，发生事故泄漏时对井口区及集输管线铺设范围可能影响区域进行跟踪监测。

综上，本项目采取的地下水污染防治措施可行。

6.4.3 退役期土壤环境保护措施可行性论证

（1）地面设施拆除，最后清理场地，清除各种固体废弃物，不得遗留在场地内影响土壤环境质量。

（2）退役期地下集输管道维持现状，避免因开挖管道对区域生态环境造成二次破坏。管道内物质应清空干净，并按要求进行吹扫，确保管道内无残留采出液，管道两端使用盲板封堵。

6.5 大气环境保护措施可行性论证

6.5.1 施工期大气环境保护措施

拟建工程施工过程中废气包括施工扬尘、焊接废气和施工车辆尾气。为有效控制施工期间的废气影响，结合建设单位实际情况，本评价要求建设单位严格执行《关于印发新疆维吾尔自治区大气污染防治行动计划实施方案的通知》（新政发〔2014〕35号）相关文件要求，同时结合《建筑工程施工现场扬尘污染防治标准》等采取的抑尘措施，对项目施工提出以下扬尘控制要求。通过采取以下抑尘措施后，可较大限度地降低施工扬尘对周围环境的影响。

6.5.1.1 施工扬尘防治措施

（1）场地平整时，禁止利用挖掘机进行抛撒土石方作业，定期洒水，作业面要保持一定湿度。

（2）避免在大风季节施工，尽可能缩短施工时间，提高施工效率，减少裸地暴露时间。

（3）施工单位必须加强施工区的规划管理。挖方堆放应定点定位，并采取防尘、抑尘措施（洒水、遮盖等措施）；建筑材料采用密闭储存、设置围挡或堆砌围墙、采用防尘布苫盖等措施，并定期洒水抑尘。

（4）合理规划、选择最短的运输路线，充分利用油气田现有公路网络，禁止随意开辟道路，运输车辆应以中、低速行驶，减少车辆行驶动力起尘。

（5）合理规划临时占地，控制临时占地范围，对工作区域外的场地严禁机械

及车辆进入、占用，避免破坏植被和造成土地松动。

(6) 管沟开挖深度不宜过深，及时开挖，及时回填，遇大风天气应停止土方作业，同时作业处用防尘网覆盖。

6.5.1.2 车辆尾气和焊接烟气防治措施

(1) 施工前期加强设备和运输车辆的检修和维护，保证设备正常稳定运行。

(2) 燃用合格的燃料，设备和车辆不超负荷运行。

(3) 焊接作业时使用无毒低尘焊条。

(4) 使用环保节能型柴油机，选用轻质柴油燃料，并加强管理维护，柴油机燃烧烟气排放满足《非道路移动机械用柴油机排气污染物排放限值及测量方法（中国第三、四阶段）》（GB20891-2014）修改单以及《非道路柴油移动机械污染物排放控制技术要求》（HJ1014-2020），禁止以柴油为燃料的施工机械超负荷工作，减少烟尘和尾气的排放。

(5) 加强施工场地环境管理，提倡文明施工，积极推进绿色施工，严防人为扬尘污染。

以上施工期大气污染防治措施，简单可行，具有可操作性，废气影响能够减缓到可以接受的程度，以上措施是可行的。

6.5.2 运营期大气环境保护措施

(1) 采用了技术质量可靠的设备、仪表控制、阀门等，烃类机泵采用无泄漏屏蔽泵，对管道，法兰、阀门，均按规范要求选用专用材质的材料。

(2) 定期对站场的设备、泵、鹤管、阀门、法兰、管线等易发生泄漏的设备与管线组件进行检测、及时修复，以防止跑、冒、漏现象的发生；加强对密闭管线及密封点的巡检，一旦发生泄漏立即切断控制阀，并尽快完成修复

(3) 在日常生产过程中，加强 H₂S 无组织排放例行监测，确保满足《恶臭污染物排放标准》（GB14554-93）中新扩改建二级标准限值。

(4) 在油气集输过程中，为减轻集输过程中烃类的损失，油田开发采用密闭集输流程，NMHC 无组织排放可以满足《陆上石油天然气开采工业大气污染物排放标准》（GB39728-2020）无组织排放监控限值要求。一旦发生泄漏事故，紧急切断油、气源，实施关井，从而最大限度地减少油气集输过程中烃类及油的排放量。定

期对油气集输管线进行巡检，以便及时发现问题，消除事故隐患，防止油气泄漏进入大气环境。

(5) 结合《陆上石油天然气开采工业大气污染物排放标准》(GB39728-2020)要求，本项目对无组织废气非甲烷总烃监测和管控提出如下要求：

①监测要求，加强非甲烷总烃无组织排放例行监测，对典型井场厂界非甲烷总烃每年监测一次，保存原始监测记录，并公布监测结果；对于设备与管线组件泄漏，监测采样和测定方法按 HJ733 的规定执行。

②管控要求，定期对设备与管线组件的密封点进行 VOCs 泄漏检测，对设备与管线组件的密封点每周进行目视观察，检查其密封处是否出现可见泄漏现象。阀门至少每 6 个月检测一次，法兰至少每 12 个月检测一次。当检测到泄漏时，对泄漏源应予以标识，并紧急切断油、气源，实施关井，从而最大限度地减少油气集输过程中烃类及油的排放量。泄漏检测应建立台账，记录检测时间、检测仪器读数、修复时间、采取的修复措施、修复后检测仪器读数等，台账保存期限不少于 3 年。

(6) 进一步开展节能减排工作，加强质量控制和技术研发，降低抽油机井工作能耗，加强油气技术管道密闭性能，大力推广应用零散天然气回收和电力系统无功补偿级新能源利用等开采技术，开发清洁能源替代现有能源，从而减少温室气体排放。

(7) 温室气体管控：①进一步开展节能减排工作，加强质量控制和技术研发，降低机泵等设备的工作能耗，加强油气技术管道密闭性能；②大力推广应用零散天然气回收和电力系统无功补偿及新能源利用等开采技术，开发清洁能源替代现有能源；③选用质量可靠的设备、仪表、阀门等；④加强对密闭管线及密封点的巡检，一旦发生泄漏立即切断控制阀，并尽快完成修复；⑤加强站场生产管理，减少温室气体的跑、冒，做好油井的压力监测，并准备应急措施，从而减少温室气体排放。

综上，本项目采取的废气污染防治措施可行。

6.5.3 退役期大气环境保护措施

(1) 运输车辆使用符合国家标准的油品。

(2) 在闭井施工操作中应做到文明施工，防止水泥等的洒落与飘散；尽量避开大风天气进行作业。

(3) 退役期封井施工过程中, 应加强施工质量管理, 避免出现封井不严等非正常工况的烃类泄漏。

综上所述, 采取的大气环境保护措施是可行的。

6.6 声环境保护措施可行性论证

6.6.1 施工期声环境保护措施

施工期主要噪声为施工机械设备运转噪声和大量的施工车辆行驶产生的交通噪声。

(1) 施工单位可合理安排施工时间, 避免长时间使用高噪声设备, 使本项目在施工期造成的噪声污染降到最低。

(2) 施工设备选型时, 在满足施工需要的前提下, 尽可能选取噪声低、振动小、能耗小的先进设备。

(3) 加强施工机械的维护保养, 避免由于设备性能差而使机械噪声增大的现象发生。

(4) 运载建筑材料及建筑垃圾的车辆要合适的时间路线进行运输, 运输线路应该尽量避开居民点等环境保护目标。

(5) 合理控制运输车辆的车速, 减轻运输车辆在启动及行驶过程中发动机轰鸣噪声; 强化行车管理制度, 禁止鸣笛, 低速行驶等, 最大限度减少噪声源。

本项目施工期是短期的、暂时的, 噪声影响将随着施工活动的结束而消除, 施工期噪声不会对周围声环境产生明显影响, 保护措施切实可行。

6.6.2 运营期声环境保护措施

运营期噪声源主要包括站场内设备、各类机泵、分离器等产生的噪声。采取的降噪措施如下:

(1) 对声源强度较大的设备进行采取消声、阻尼、减振等减噪处理, 根据各种设备类型所产生噪声的特性, 采用定期给机泵等设备加润滑油和减振垫, 对各种机械设备定期保养等不同的控制手段。

(2) 提高工艺过程自动化水平, 尽量减少操作人员在噪声源的停留时间。设备采用巡检的方式, 由操作人员定期对装置区进行检查, 尽量减少人员与噪声的接触时间。

(3) 加强设备的维护, 确保设备处于良好地运转状态, 杜绝因设备不正常运转时产生的高噪声现象。

综上, 运营期站场场界噪声不会对周围声环境产生明显影响, 措施可行。

6.6.3 退役期声环境保护措施

- (1) 选用低噪声机械和车辆。
- (2) 加强设备检查维修, 保证其正常运行。
- (3) 加强运输车辆管理, 合理规划运输路线, 禁止运输车辆随意高声鸣笛。

综上所述, 采取的噪声污染防治措施是可行的。

6.7 固体废物处理措施可行性论证

6.7.1 施工期固体废物污染防治措施

本项目施工期产生的固体废物主要有生活垃圾、施工废料、施工土石方和清罐底泥, 需采取以下防治措施:

- (1) 站场平整、管沟开挖产生土方用于为站场回填、管沟回填, 无弃方。
- (2) 施工废料应首先考虑回收利用, 不可回收利用部分委托周边有资质工业固废填埋场合规处置。
- (3) 本项目施工人员在采油三厂有住宿地, 施工区不设置施工营地。施工现场应及时、集中收集处理现场遗留的快餐盒、饮料瓶包装盒等废物, 生活垃圾随车带走, 现场不遗留。
- (4) 拆除的 TK835 站和 S86 站内地面管线和设备交由油田物资中心, 清洗修复后回收利用。
- (5) 地罐、缓冲分离器等设备拆除、搬迁的过程中产生的清罐底泥, 随产随清, 委托持有危险废物经营许可证的单位接收处置。

经类比塔河油田同类项目, 采取以上固体废物处理措施后, 不会对周围环境产生明显影响, 措施可行。

6.7.2 运营期固体废物污染防治措施

本项目运营期产生的废润滑油和废机油在站场内自行利用, 废机油桶和粘油杂物等危险废物收集后暂存在站场危废贮存场所, 委托持有危险废物经营许可证的单位接收处置。严格按照《危险废物贮存污染控制标准》(GB18597-2023)、《危险

废物收集贮存运输技术规范》（HJ2025-2012）和《危险废物转移管理办法》中的相关要求收集、贮存、运输。

（1）危险废物收集

采油三厂严格按照《危险废物收集贮存运输技术规范》（HJ2025-2012）、《危险废物环境管理指南陆上石油天然气开采》相关要求对含油废物进行收集和管理。危险废物收集后有危废处置资质单位运输、处置。

收集危险废物的硬质桶应按要求设置明显的标明危险废物相关信息的标签，标签信息应填写完整详实。具体要求如下：

- a.危险废物标签规格颜色说明：规格：正方形，40×40cm；底色：醒目的橘黄色；字体：黑体字；字体颜色：黑色。
- b.危险废物类别：按危险废物种类选择。
- c.材料应坚固、耐用、抗风化、抗淋蚀。
- d.装载液体、固体的危险废物的硬质桶内必须留足够的空间，硬质桶顶部与液体表面之间保留 100mm 以上的空间。





序号	危险特性	警示图形	图形颜色
1	腐蚀性		符号：黑色 底色：上白下黑
2	毒性		符号：黑色 底色：白色
3	易燃性		符号：黑色 底色：红色（RGB: 255,0,0）
4	反应性		符号：黑色 底色：黄色（RGB: 255,255,0）

图 6.7-1 危险废物类别标识示意图

危险废物		
废物名称:	危险特性	
废物类别:		
废物代码:		废物形态:
主要成分:		
有害成分:		
注意事项:		
数字识别码:		
产生/收集单位:		
联系人和联系方式:		
产生日期:	废物重量:	
备注:		



图 6.7-2 危险废物相关信息标签

(2) 危险废物贮存

本项目站场危废贮存场所建设满足《危险废物贮存污染控制标准》(GB18597-2023),收集的危险废物委托持有危险废物经营许可证的单位接收处置。

本项目产生的危险废物按照《危险废物环境管理指南 陆上石油天然气开采》(生态环境部公告 2021 年 第 74 号)、《危险废物管理计划和管理台账制定技术导则》(HJ1259-2022)中相关管理要求并根据《危险废物识别标志设置技术规范》(HJ1276-2022),落实危险废物识别标志制度,对危险废物的容器和包装物以及收集、运输危险废物的设施设置危险废物识别标志。填写危险废物的收集记录、转运记录表,并将记录表作为危险废物管理的重要档案妥善保存。及时在线填报危险废物管理计划、办理电子转移联单。落实环境保护标准制度,按照国家有关规定和环境保护标准要求贮存、利用、处置危险废物,不得将其擅自倾倒处置。危险废物收集和运输过程的污染控制执行《危险废物收集 贮存 运输技术规范》(HJ2025-2012)等有关规定。

(3) 危险废物的转运要求

危险废物应按照国家有关规定向当地环境保护行政主管部门申报登记,接受当地环境保护行政主管部门监督管理。参照《危险废物管理计划和管理台账制定技术导则》(HJ 1259-2022)中附表 A.7 详细记录危险废物转移情况。同时,根据国务院令 第 344 号《危险化学品安全管理条例》《危险废物收集 贮存 运输技术规范》(HJ2025-2012)和《危险废物转移管理办法》的有关规定,在危险废物外运至处

置单位时必须严格遵守以下要求：

①危险废物由专用运输车辆进行运输、转移，并严格按照《危险废物转移管理办法》填写、运行危险废物电子转移联单，实施危险废物转移全过程控制。

②废弃物处置单位的运输人员必须掌握危险化学品运输的安全知识，化学品的性质、危害特性、包装容器的使用特性和发生意外时的应急措施了解所运载的危险。运输车辆必须具有车辆危险货物运输许可证。驾驶人员必须由取得驾驶执照的熟练人员担任。

③处置单位在运输危险废物时必须配备押运人员，并随时处于押运人员的监管之下，不得超装、超载，严格按照所在城市规定的行车时间和行车路线行驶，不得进入危险化学品运输车辆禁止通行的区域。

④危险废物在运输途中若发生被盗、丢失、流散、泄漏等情况时，公司及押运人员必须立即向当地公安部门报告，并采取一切可能的警示措施。

⑤一旦发生废弃物泄漏事故，公司和废弃物处置单位都应积极协助有关部门采取必要的安全措施，减少事故损失，防止事故蔓延、扩大；针对事故对人体、动植物、土壤、水源、空气造成的现实危害和可能产生的危害，应迅速采取封闭、隔离、洗消等措施，并对事故造成的危害进行监测、处置，直至符合国家环境保护标准。

（4）危废运输要求

本项目产生的危险废物委托有危险废物运输资质的单位采用专用运输车辆进行运输，按要求填写危险废物的收集记录、转运记录表，并将记录表作为危险废物管理的重要档案妥善保存。并严格按照《危险废物转移管理办法》，实施危险废物转移联单管理制度。

（5）危废委托处置

本项目产生的危险废物应按照《危险废物环境管理指南陆上石油天然气开采》（生态环境部公告 2021 年第 74 号）中相关要求，落实危险废物经营许可证制度，禁止将危险废物提供或委托给无危险废物经营许可证的单位或者其他生产经营者从事收集、贮存、利用、处置活动。

本项目运营单位应对处置单位的主体资格和技术能力进行核实，依法签订书面合同，并在合同中约定利用、处置危险废物的污染防治要求及相关责任，合同期内

及时了解接收人贮存、利用或者处置相关危险废物情况，确保本项目运营期产生的危险废物得到妥善处置，避免对外环境产生不利影响。

采油三厂要结合自身的实际情况，与生产记录相衔接，建立危险废物台账，如实记载产生危险废物的种类、数量、流向、贮存、利用处置等信息。采用信息化手段建立危险废物台账，在台账工作的基础上如实向所在地县级以上人民政府环境保护主管部门申报危险废物的种类、产生量、流向、贮存、处置等有关资料。本项目运营期环境管理要求见表 6.7-1。

表 6.7-1 运营期固体废物环境管理重点要求

项目	防治措施/设施
固体废物暂存	依托已建危废贮存设施，固废规范收集暂存，及时清运并做好台账管理。
固体废物运输、处置	委托有资质的单位运输、处置，危险废物运输过程符合《危险废物收集 贮存 运输技术规范》（HJ2025-2012）及《危险废物转移管理办法》中的相关要求，防止有毒有害物质渗漏泄漏造成土壤和地下水污染。
环境应急设施	按照环境风险应急预案进行环境风险应急管理，配备环境风险应急物资，采取环境风险防范措施，加强突发环境事故应急系统维护、管理。
制定危险废物运行管理计划	产生危险废物的单位，应当按照《危险废物管理计划和管理台账制定技术导则》（HJ 1259—2022）中 4.3 规定的分类管理要求，制定危险废物管理计划，内容应当包括减少危险废物产生量和降低危险废物危害性的措施以及危险废物贮存、利用、处置措施；建立危险废物管理台账，如实记录危险废物的种类、产生量、流向、贮存、利用、处置等有关信息；通过国家危险废物信息管理系统向所在地生态环境主管部门备案危险废物管理计划。
危险废物管理台账	根据《危险废物管理计划和管理台账制定技术导则》（HJ 1259—2022），建设单位应建立环境管理台账制度，落实环境管理台账记录的责任部门和责任人，明确工作职责，包括台账的记录、整理、维护和管理等。环境管理台账应包括基本信息、接收固体废物信息、生产设施运行管理信息、污染防治设施运行管理信息、监测记录信息及其他环境管理信息等。
危险废物申报	定期通过国家危险废物信息管理系统向所在地生态环境主管部门申报危险废物的种类、产生量、流向、贮存、利用、处置等有关资料。

因此，本项目危险废物处置措施可行。

6.7.3 退役期固体废物污染防治措施

（1）地面设施拆除、站场清理等工作中会产生废弃管线、废弃建筑残渣，应集中清理收集。地面管线拆除，地下埋地管线清管封堵后不再挖出，地面管线拆除外运清洗后可回收利用，废弃建筑残渣等收集后送至生态环境部门指定建筑垃圾填埋场填埋处理。

(2) 运输过程中运输车辆均加盖篷布，以防止行驶过程中固体废物的散落。

7. 温室气体排放影响评价

为贯彻落实中央和生态环境部关于“碳达峰、碳中和”相关决策部署和文件精神，充分发挥环境影响评价的源头防控、过程管理中的基础性作用，本次评价按照相关政策及文件要求，根据《中国石油天然气生产企业 温室气体排放核算方法与报告指南（试行）》核算方法，计算本项目实施后碳排放量及碳排放强度，提出碳减排建议，并分析减污降碳措施可行性及碳排放水平。

7.1 温室气体排放分析

7.1.1 温室气体排放影响因素分析

7.1.1.1 碳排放源分析

根据《中国石油天然气生产企业 温室气体排放核算方法与报告指南（试行）》，石油天然气开采企业碳排放源主要包括：燃料燃烧 CO_2 排放、火炬燃烧排放、工艺放空排放、 CH_4 逃逸排放、 CH_4 回收利用量、 CO_2 回收利用量、净购入电力和热力隐含的 CO_2 排放。

（1）燃料燃烧 CO_2 排放

主要指石油天然气生产各个业务环节化石燃料用于动力或热力供应的燃烧过程产生的 CO_2 排放。

本项目拟建工程不涉及燃料燃烧 CO_2 排放，因此该部分排放量为 0。

（2）火炬燃烧排放

出于安全等目的，石油天然气生产企业通常将各生产活动产生的可燃废气集中到一至数支火炬系统中进行排放前的燃烧处理。火炬燃烧除了 CO_2 排放外，还可能产生少量的 CH_4 排放，石油天然气生产的火炬系统需同时核算 CO_2 和 CH_4 排放。

本项目非正常工况下放空气体进入天然气放空火炬进行燃烧，需核算该部分产生的 CO_2 和 CH_4 排放量。

（3）工艺放空排放

主要指石油天然气生产各业务环节通过工艺装置泄放口或安全阀门有意释放到大气中的 CH_4 或 CO_2 气体，如驱动气动装置运转的天然气排放、泄压排放、设备吹扫排放、工艺过程尾气排放、储罐溶解气排放等。石油天然气生产企业业务环

节较多且各具特色，其工艺放空排放应区分不同业务环节分开核算。

本项目不涉及工艺部分放空排放，不再核算该部分 CH₄ 或 CO₂ 气体排放量。

(4) CH₄ 逃逸排放

主要是指石油天然气生产各业务环节由于设备泄漏产生的无组织 CH₄ 排放，如阀门、法兰、泵轮密封、压缩机密封、减压阀、取样接口、工艺排水、开口管路、套管、储罐泄漏及未被定义为工艺放空的其他压力设备泄漏；石油天然气生产企业业务环节较多且各具特色，其逃逸排放应区分不同业务环节分开核算。

本项目站场法兰、阀门等处产生的无组织废气中涉及 CH₄ 排放，需核算该部分气体排放量。

(5) CH₄ 回收利用量

主要指企业通过节能减排技术回收工艺放空废气流中携带的 CH₄ 从而免于排放到大气中的那部分 CH₄。CH₄ 回收利用量可从企业总排放量中予以扣除。

本项目未实施甲烷回收利用，不核算该部分 CH₄ 回收利用量。

(6) CO₂ 回收利用量

主要指企业回收燃料燃烧或工艺放空过程产生的 CO₂ 作为生产原料或外供产品从而免于排放到大气中的那部分 CO₂。CO₂ 回收利用量可从企业总排放量中予以扣除。因缺乏适当的核算方法暂不考虑 CO₂ 地质埋存或驱油的减排问题。

本项目不涉及，因此该部分回收利用量均为 0。

(7) 净购入电力和热力隐含的 CO₂ 排放量

该部分排放实际上发生在生产这些电力或热力的企业，但由报告主体的消费活动引起，依照约定也计入报告主体名下。

本项目实施后，需消耗电量，不涉及蒸汽用量。

7.1.1.2 二氧化碳产排节点

本项目生产工艺流程中涉及二氧化碳的产排节点表 7.1-1 所示。

表 7.1-1 二氧化碳产排污节点汇总一览表

序号	类别	产污环节	碳排放因子	排放形式
1	火炬燃烧排放	站场事故状态下的燃烧	CO ₂ 和 CH ₄	无组织
2	CH ₄ 逃逸排放	站场法兰、阀门等处逸散的废气	CH ₄	无组织
3	净购入电力和热力隐含的 CO ₂	电力隐含排放	CO ₂	--

	排放量			
--	-----	--	--	--

7.1.2 温室气体排放量核算

7.1.2.1 碳排放核算边界

本项目碳排放核算边界及核算内容见表 7.1-2 所示。

表 7.1-2 核算边界及核算内容一览表

序号	核算主体/核算边界	碳排放核算内容
1	采油三厂原油装卸站隐患治理工程	包括油气开采、油气处理及油气储运各个业务环节的基本生产系统、辅助生产系统，以及直接为生产服务的附属生产系统。排放量核算内容包括： (1) 火炬燃烧排放 (2) CH ₄ 逃逸排放 (3) 净购入电力和热力隐含的 CO ₂ 排放量

7.1.2.2 碳排放量核算过程

本项目涉及火炬燃烧排放、CH₄ 逃逸排放、净购入电力和热力隐含的 CO₂ 排放量。具体核算过程如下：

(1) 火炬燃烧排放

石油天然气生产企业火炬燃烧可分为正常工况下的火炬气燃烧及由于事故导致的火炬气燃烧两种，本项目主要核算事故导致的火炬气燃烧（主要为站场事故状态下的放空燃烧）。另外，考虑到石油天然气生产企业火炬气 CH₄ 含量较高且火炬气燃烧不充分，因此石油天然气生产企业的火炬燃烧排放同时考虑 CO₂ 及 CH₄ 排放。

① 计算公式

a. 火炬燃烧排放计算公式：

$$E_{GHG-火炬} = E_{CO_2-正常火炬} + E_{CO_2-事故火炬} + (E_{CH_4-正常火炬} + E_{CH_4-事故火炬}) \times GWP_{CH_4}$$

式中：

$E_{GHG-火炬}$ -火炬燃烧产生的 CO₂ 排放量，单位为吨 CO₂；

$E_{CO_2-正常火炬}$ -正常工况下火炬系统产生的 CO₂ 排放，单位为吨 CO₂；

$E_{CO_2-事故火炬}$ -由于事故火炬产生的 CO₂ 排放，单位为吨 CO₂；

$E_{CH_4-正常火炬}$ -正常工况下火炬系统产生的 CH₄ 排放，单位为吨 CH₄；

$E_{CH_4-事故火炬}$ -事故火炬产生的 CH₄ 排放，单位为吨 CH₄；

GWP_{CH₄-CH₄} 相比 CO₂ 的全球变暖潜势值。根据 IPCC 第二次评估报告, 100 年时间尺度内 1 吨 CH₄ 相当于 21 吨 CO₂ 的增温能力, 因此 GWPCH₄ 等于 21。

b. 正常工况下火炬气体温室气体排放公式如下:

$$E_{CO_2_正常火炬} = \sum_i \left[Q_{正常火炬} \times \left(CC_{非CO_2} \times OF \times \frac{44}{12} + V_{CO_2} \times 19.7 \right) \right]_i$$

$$E_{CH_4_正常火炬} = \sum_i \left[Q_{正常火炬} \times V_{CH_4} \times (1 - OF) \times 7.17 \right]_i$$

式中:

i-火炬系统序号;

Q 正常火炬-正常生产状态下第 i 号火炬系统的火炬气流量, 单位为万 Nm³;

OF-第 i 号火炬系统的碳氧化率, 如无实测数据可采用缺省值 0.98;

V_{CO₂}-火炬气中 CO₂ 的体积浓度, 取值范围为 0~1;

V_{CH₄}-为火炬气中 CH₄ 的体积浓度;

CC_{非CO₂}-火炬气中除 CO₂ 外其他含碳化合物的总含碳量, 单位为吨碳/万 Nm³;

根据以下公式计算:

$$CC_g = \sum_n \left(\frac{12 \times CN_n \times V_n}{22.4} \times 10 \right)$$

式中:

n 为待测气体的各种气体组分;

CC_g 为待测气体 g 的含碳量, 单位为吨碳/万 Nm³;

V_n 为待测气体每种气体组分 n 的体积浓度, 取值范围 0~1;

CN_n 为气体组分 n 化学分子式中碳原子的数目;

12 为碳的摩尔质量, 单位为 kg/kmol。

c. 事故工况下火炬气体温室气体排放公式如下:

$$E_{CO_2_事故火炬} = \sum_j GF_{事故,j} \times T_{事故,j} \times \left(CC_{(非CO_2)_j} \times OF \times \frac{44}{12} + V_{(CO_2)_j} \times 19.7 \right)$$

$$E_{CH_4_事故火炬} = \sum_j \left[GF_{事故,j} \times T_{事故,j} \times V_{CH_4} \times (1 - OF) \times 7.17 \right]_j$$

式中:

J-事故次数;

$GF_{\text{事故}j}$ -报告期内第 j 次事故状态时的火炬气流速度，单位为万 $\text{Nm}^3/\text{小时}$ ；

$T_{\text{事故}j}$ -报告期内第 j 次事故的持续时间，单位为小时；

$CC_{(\text{非CO}_2)j}$ -第 j 次事故火炬气中除 CO_2 外其他含碳化合物的总含碳量，单位为吨碳/万 Nm^3 ；

OF-火炬燃烧的碳氧化率，如无实测数据可采用缺省值 0.98；

$V_{(\text{CO}_2)j}$ -第 j 次事故火炬气中 CO_2 的体积浓度；

V_{CH_4} -事故火炬气中 CH_4 的体积浓度；

②计算结果

本项目核算火炬气温室气体排放主要为 S86 卸油站事故状态下火炬的放空燃烧气排放量。相关参数如下表。

表 7.1-3 火炬燃烧排放活动相关参数一览表

序号	场所	工况	火炬气流速 (万 Nm^3/h)	持续时间 (h)	火炬气中除 CO_2 外其 他含碳化合物的总含 碳量 (吨碳/万 Nm^3)	火炬燃 烧的碳 氧化率	火炬气中 CO_2 的体 积 浓度	火炬气中 CH_4 的体 积 浓度
1	S86 卸油 站	事故 工况	0.18	48	5.91	0.98	0.0296	0.7396

注：火炬气中 CO_2 的体积浓度和 CH_4 的体积浓度按塔河油田主体区奥陶系油藏中参数给出。

根据表中参数，结合公式计算可知，本项目 S86 卸油站火炬燃烧排放温室气体总量为 207.77 吨 CO_2 。

(2) CH_4 逃逸排放

本项目运营期 CH_4 逃逸排放主要来自站场装置逃逸排放的 CH_4 。《中国石油和天然气生产企业温室气体排放核算方法与报告指南（试行）》（发改办气候〔2014〕2920 号）中“油气开采业务 CH_4 逃逸排放”计算公式进行计算：

$$E_{\text{CH}_4\text{-开采逃逸}} = \sum_j (\text{Num}_{\text{oil},j} \times EF_{\text{oil},j}) + \sum_j (\text{Num}_{\text{gas},j} \times EF_{\text{gas},j})$$

式中： $E_{\text{CH}_4\text{-开采逃逸}}$ ——原油开采或天然气开采中所有设施类型（包括原油开采的井口装置、单井储油装置、接转站、联合站及天然气开采中的井口装置、集气站、计量/配气站、储气站等）产生的 CH_4 逃逸排放，单位为吨 CH_4 ；

j ——不同的设施类型；

$Num_{oil,j}$ ——原油开采业务所涉及的泄漏设施类型数量，单位为个；

$EF_{oil,j}$ ——原油开采业务中涉及的每种设施类型 j 的 CH_4 逃逸排放因子，单位为吨 $CH_4/（年 \cdot 个）$ ；本项目取 0.23（吨/年·个）。

$Num_{gas,j}$ ——天然气开采业务所涉及的泄漏设施类型数量，单位为个； $EF_{gas,j}$ ——天然气开采业务中涉及的每种设施类型 j 的 CH_4 逃逸排放因子，单位为吨 $CH_4/（年 \cdot 个）$ ；本项目取 2.5（吨/年·个）。

本项目扩建 S86 卸油站和 TH10445 站共计 2 座站场。

本项目开采逃逸的 CH_4 为：

$$\begin{aligned} E_{CH_4\text{-开采逃逸}} &= Num_{oil, \text{站场}} \times EF_{oil, \text{站场}} + Num_{oil, \text{站场}} \times EF_{oil, \text{站场}} \\ &= 2 \times 0.23tCH_4 + 2 \times 0.23tCH_4 = 2.3tCH_4 \end{aligned}$$

根据表中参数，结合公式计算可知，甲烷逃逸排放 0.92t，折算成 CO_2 排放量为 19.32t。

（3）净购入电力和热力隐含的 CO_2 排放

①计算公式

a.净购入电力的 CO_2 排放计算公式

$$E_{CO_2\text{-净电}} = AD_{\text{电力}} \times EF_{\text{电力}}$$

式中：

$E_{CO_2\text{-净电}}$ 为报告主体净购入电力隐含的 CO_2 排放量，单位为吨 CO_2 ；

$AD_{\text{电力}}$ 为企业净购入的电力消费量，单位为兆瓦时（MWh）；

$EF_{\text{电力}}$ 为电力供应的 CO_2 排放因子，单位为吨 CO_2/MWh 。

b.净购入热力的 CO_2 排放计算公式

$$E_{CO_2\text{-净热}} = AD_{\text{热力}} \times EF_{\text{热力}}$$

式中：

$E_{CO_2\text{-净热}}$ 为报告主体净购入热力隐含的 CO_2 排放量，单位为吨 CO_2 ；

$AD_{\text{热力}}$ 为企业净购入的热力消费量，单位为 GJ；

$EF_{\text{热力}}$ 为热力供应的 CO_2 排放因子，单位为吨 CO_2/GJ 。

②计算结果

本项目生产过程中不涉及使用蒸汽，不涉及发电内容，使用的电力消耗量为 0.274MWh；根据生态环境部 国家统计局《关于发布 2023 年电力二氧化碳排放因

子的公告》（公告 2025 年第 47 号），2023 年度新疆电力二氧化碳排放因子为 0.6021kgCO₂/KWh；。根据前述公式计算可知，核算净购入电力和热力隐含的 CO₂ 排放量为 0.165t。

（5）碳排放核算结果汇总

根据《中国石油天然气生产企业 温室气体排放核算方法与报告指南（试行）》，化工企业的 CO₂ 排放总量计算公式为：

$$E_{GHG} = E_{CO_2\text{-燃烧}} + E_{GHG\text{-火炬}} + \sum_s (E_{GHG\text{-工艺}} + E_{GHG\text{-逃逸}})_s - R_{CH_4\text{-回收}} \times GWP_{CH_4} - R_{CO_2\text{-回收}} + E_{CO_2\text{-净电}} + E_{CO_2\text{-净热}}$$

式中：

E_{GHG} -温室气体排放总量，单位为吨 CO₂；

$E_{CO_2\text{-燃烧}}$ -核算边界内由于化石燃料燃烧活动产生的 CO₂ 排放量，单位为吨 CO₂；

$E_{GHG\text{-火炬}}$ -企业因火炬燃烧导致的温室气体排放，单位为吨 CO₂ 当量；

$E_{GHG\text{-工艺}}$ -企业各业务类型的工艺放空排放，单位为吨 CO₂ 当量；

$E_{GHG\text{-逃逸}}$ -企业各业务类型的设备逃逸排放，单位为吨 CO₂ 当量；

S -企业涉及的业务类型，包括油气勘探、油气开采、油气处理、油气储运业务；

$R_{CH_4\text{-回收}}$ -企业的 CH₄ 回收利用量，单位为吨 CH₄；

GWP_{CH_4} -CH₄ 相比 CO₂ 的全球变暖潜势值。取值 21；

$R_{CO_2\text{-回收}}$ -企业的 CO₂ 回收利用量，单位为吨 CO₂。

$E_{CO_2\text{-净电}}$ -报告主体净购入电力隐含的 CO₂ 排放量，单位为吨 CO₂；

$E_{CO_2\text{-净热}}$ 为报告主体净购入热力隐含的 CO₂ 排放量，单位为吨 CO₂。

按照上述 CO₂ 排放总量计算公式，则本项目实施后 CO₂ 排放总量见表 7.1-4 所示。

表 7.1-4 CO₂排放总量汇总一览表

项目	源类别	排放量（吨 CO ₂ ）	占比（%）
采油三厂原油装卸站隐患治理工程	燃料燃烧 CO ₂ 排放	0	0
	火炬燃烧排放	207.77	91.43
	工艺放空排放	0	0
	CH ₄ 逃逸排放	19.32	8.50

	CH ₄ 回收利用量	0	0
	CO ₂ 回收利用量	0	0
	净购入电力、热力隐含的 CO ₂ 排放	0.165	0.07
	合计	227.26	100.00

由上表 7.1-4 分析可知，本项目 CO₂ 总排放量为 227.26t。

7.2 减污降碳措施

7.2.1 工艺技术减污降碳措施

本项目站场减少人工干预和经常整定调节参数，实现全自动过程。定期组织人员对站场进行巡检，及时更换存在故障的阀门、法兰等部件，减少无组织泄漏量，同时加强工艺系统的优化管理。

7.2.2 节能降耗技术

本项目在电气设备设施上采用多种节能措施，从而间接减少了电力隐含的 CO₂ 排放量。具体措施主要有：

（1）根据项目用电性质、用电容量等选择合理的供电电压和供电方式，有效减少电能损耗。

（2）选用高功率因数电气设备。采用无功功率补偿，为减少线路损失，设计采用高低压同时补偿的方式，补偿后功率因数达 0.95 以上。低压设置自动无功补偿电容器装置，高压采用高压并联电容器进行功率因数补偿，补偿后使功率因数在装置负荷正常运行时提高，有效减少无功损耗，从而减少电能损耗，实现节能运行。

（3）选用节能型干式变压器，能效等级低的，具有低损耗（空载和负载损耗相对较低）、维护方便等显著特点。

（4）各种电力设备均选用能效等级低的节能产品，实际功率和负荷相适应，达到降低能耗，提高工作效率的作用。

7.3 温室气体排放评价结论

本项目实施后，CO₂ 总排放量为 227.26t。在工艺技术、节能设备和能源及碳排放管理等方面均采取了较完善的减污降碳措施，有利于减少二氧化碳排放，对比同类企业碳排放水平，本项目吨产品 CO₂ 排放强度相对较低。

8 环境影响经济损益分析

8.1 环境效益分析

本项目在设计中充分考虑了环境保护的要求，严格执行各项环境保护标准。同时还针对在生产运行过程中产生的“三废”，从实际出发采取多种相应的治理措施。

8.1.1 施工期环境效益

施工期对环境造成的直接影响主要表现在：

- (1) 项目占地造成的环境损失；
- (2) 突发事故状态污染物对土壤、植被的污染造成的环境损失；
- (3) 施工期产生的污染物造成环境损失。

本项目施工期对区域的主要影响是生态影响，包括植被破坏后由于地表裸露导致水土流失和土壤环境质量下降以及土壤结构发生变化可能导致农田减产。但在加强施工管理和采取生态恢复等措施后，施工影响是可以接受的。

本项目建设期短，不涉及当地居民搬迁，无弃土工程，而且建设期的各种污染物排放均属于短期污染，会随着施工的结束而消失。在施工期间，严格控制占地。按照《中华人民共和国土地管理法》及相关法律法规办理用地手续。因此，在正常情况下，施工期产生的污染物基本上不会对周围环境产生影响，但在事故状态下，将对人类生存环境产生影响。如由于自然因素及人为因素的影响，引起管道泄漏事故，将对周围环境造成较为严重的影响。由于事故程度不同，对环境造成的损失也不同，损失量的估算只能在事故发生后通过各项补偿费用来体现。

8.1.2 运营期环境效益

- (1) 废气

本项目运营期采用密闭集输工艺，事故状态下去往井场火炬放空燃烧处理，减少烃类物质的挥发，污染物能达标排放，对周围环境的影响可接受。

- (2) 废水

本项目运营期无废水产生。

- (3) 固体废弃物

本项目运营期产生的废润滑油、废机油、废机油桶和粘油杂物均属于危险废物，

废润滑油和废机油在站场内自行利用，废机油桶和粘油杂物收集后暂存在站场危废贮存场所，委托持有危险废物经营许可证的单位接收处置。

(4) 噪声

通过采取选用低噪声设备、减振等措施，减低了噪声污染。

本项目运营期采取各项环保措施后，可以使污染物的排放在生产过程中得到有效地控制。工程选用先进、成熟、可靠、具有节能和环保效果的技术，使各种污染物在排放前得以尽可能地削减。在生产过程中充分、有效地利用了资源，减少各种资源的损失，大大降低其对周围环境的影响。

8.1.3 退役期环境效益

本项目退役期废气污染源主要为施工扬尘，采取洒水抑尘的措施；噪声污染源主要为车辆噪声，要求合理安排作业时间，控制车辆速度等措施；固体废物主要为封井过程中产生的废弃管道、建筑垃圾等，建筑垃圾收集后送周边工业固体废物填埋场填埋处置。废弃管线维持现状，避免因开挖管线对区域生态环境造成二次破坏，管线内物质应清空干净，并按要求进行吹扫，确保管线内无残留，管线两端使用盲板封堵。在落实以上环保措施后，退役期的环境影响可接受。

8.2 社会效益分析

本项目开发的社会效益主要体现在油田开发对当地工业和经济的发展具有明显的促进作用，能够带动一批相关工业、第三产业的发展，给当地经济发展注入新的活力。

同时，油田的建设有利于改善当地的燃料和能源结构，提高居民的生活水平，促进当地经济发展和生态环境保护。

因此拟建工程具有良好的社会效益。

8.3 综合效益分析

本项目在设计中充分考虑了环境保护的要求，严格执行各项环境保护标准。同时还针对在生产运行过程中产生的“三废”，从实际出发采取多种相应的治理措施。由此看来，本项目采取的环保措施保护了环境，但未产生明显的经济效益。

本项目总投资为 1444.45 万元，其中环保投资 45 万元，占总投资 3.1%。估算见表 8.3-1。

表 8.3-1 主要环保投资估算 单位：万元

类别	时段	污染源		环保措施	治理效果	投资
生态	施工期、退役期	临时占地		施工结束后进行场地平整；控制施工作业带宽度；水土保持措施、防沙治沙等	施工结束后场地平整	5
废水处理	施工期	试压废水		新建管线的试压废水可用作场地降尘用水	施工废水不外排	1
地下水、土壤	施工期	一般防渗区	站场工艺装置区	参照 GB18598 执行	防渗性能良好	4
		简单防渗区	站场撬装设备间	实施地面硬化	地面硬化	
		管道防腐		管线采用碳钢材质，外防腐涂层的设计使用年限应不小于 15 年。	防腐性能良好	5
废气	施工期、退役期	施工扬尘		临时抑尘覆盖物（草包、帆布等）、洒水（防尘、洒水等）	/	2
	运营期	无组织排放		装置做好日常维护，做好密闭措施站场采用无泄漏屏蔽泵	NMHC≤4.0mg/m ³ 硫化氢≤0.06mg/m ³	3
噪声	运营期	设备噪声	机泵	选择低噪声设备、加强设备维护，基础减振	场界：昼间≤65dB（A）， 夜间≤55dB（A）	3
固体废物	施工期、退役期	地面工程施工		施工期固废清运、处置	妥善处理	2
	运营期	废润滑油、废机油、废机油桶、粘油杂物		站内自行利用；收集后暂存在站场危废贮存场所，委托持有危险废物经营许可证的单位接收处置。	妥善处理	5
环境管理	运营期	环境管理		环境影响评价、环境保护竣工验收、运营期环境监测		10

			环保培训，演练	5
环保投资合计				45

8.4 环境经济损益分析结论

本项目经分析具有良好的经济效益和社会效益。在建设过程中，由于站场建设、敷设管线需要占用一定量的土地，并因此带来一定的环境损失。同时在气田开发过程中，需要投入必要的资金用于污染防治和恢复地貌等，在实施相应的环保措施后，可以起到保护环境的效果。

9. 环境管理与监测计划

9.1 环境管理

9.1.1 环境管理机构与职责

本项目日常环境管理工作纳入采油三厂开发部现有 QHSE 管理体系。西北油田分公司建立了三级环境保护管理机构，形成了管理网络，油田分公司 QHSE 管理委员会及其办公室为一级管理职能机构，各单位 QHSE 管理委员会及其办公室为二级管理职能机构，基层单位 QHSE 管理小组及办公室为三级管理机构。油田所属各单位及一切进入西北油田分公司市场作业与服务的单位，必须建立健全环境保护管理职能机构，设置专（兼）职环保工作人员，有效开展工作。企业各单位及下属各基层单位的行政正职分别是本企业、单位、基层单位环境保护第一负责人，负责建立其 QHSE 管理委员会及办公室，领导环境保护工作。

9.1.2 施工期的环境管理任务

在合理选择施工队伍的基础上，加强对管道沿线施工的环境管理工作，监督管道沿线各项环保措施的落实情况。

——合理选线，划定并尽量缩小施工作业范围，严禁超界施工；

——管道开挖作业执行“分层开挖、分层堆放、分层回填”措施；

——运输车辆按固定线路行驶，尽可能不破坏原有地表植被和土层，严格禁止施工作业区域以外的其他活动；施工结束后，凡受到施工车辆、机械破坏的地方都要及时修整，使之尽快恢复原貌。

9.1.3 运营期的环境管理任务

采油三厂 QHSE 管理委员会办公室（质量安全环保科）是环境保护的归口管理部门，主要职责是：

（1）运营期的 QHSE 管理体系纳入西北油田分公司采油三厂 QHSE 系统统一管理。

（2）协助有关生态环境部门进行环境保护设施的竣工验收工作，贯彻执行国家、地方及上级部门有关环境保护方针、政策、法律、法规。

（3）负责集输管线的日常环境保护管理工作及定期进行环保安全检查，如生

态恢复、环境监测等。

(4) 编制各种突发事故的应急计划。

(5) 根据《危险废物管理计划和管理台账制定技术导则》(HJ1250-2022)中相关内容,制定危险废物管理计划和管理台账,并通过国家危险废物信息管理系统向所在地生态环境主管部门申报危险废物的种类、产生量、流向、贮存、利用、处置等有关资料。

(6) 组织开展环境保护宣传教育、技术和经验交流活动,推广先进技术和科研成果,对全体员工组织开展环境保护培训。

(7) 强化基础工作,建立完整、规范、准确的环境基础资料,环境统计报表和环境保护技术档案。

(8) 参加调查、分析、处理环境污染事故,并负责统计上报事故的基本情况 & 处理结果,协同有关部门制定防治污染事故的措施,并监督实施。

9.1.4 退役期的环境管理任务

在合理选择施工队伍的基础上,加强对退役井场、管线的环境管理工作,监督退役期各项环保措施的落实情况。

(1) 加强施工质量管理,避免出现非正常工况的烃类泄漏,保证各类措施有效可行,防止发生油水窜层,污染地下水资源。

(2) 加强退役期施工过程管理。妥善处置地面设施拆除、站场清理等工作中会产生废弃管线、废弃建筑残渣等,做到“工完、料尽、场地清”。

(3) 加强对退役期施工队伍及其运输车辆管理,合理规划运输路线,禁止运输车辆随意高声鸣笛。

(4) 组织开展环境保护宣传教育,对全体员工组织开展环境保护培训。

9.1.5 环境管理计划

为了最大限度地减轻施工期作业活动对沿线生态环境的不利影响,减少运营期事故的发生,确保管道安全运行,建立科学有效的环境管理体制,落实各项环保和 & 安全措施显得尤为重要。根据 QHSE 管理体系及清洁生产的要求,结合区域环境特征,分别对施工期和运营期提出本项目的 & 环境管理计划。各个阶段环境管理/监理的内容、实施部门及监督机构见表 9.1-1。

表 9.1-1 拟建工程环境管理和监督计划

阶段	影响因素	防治措施建议	实施机构	监督管理机构
施工期	土地占用	严格控制施工占地面积，严格控制站场、管线外围作业范围，施工现场严格管理，施工结束后尽快恢复临时性占用	施工单位、环境监测单位及建设单位	建设单位环保部门及当地生态环境主管部门
	动物	加强施工人员的管理，严禁对野生动物的捕猎等		
	植被	保护灌丛植被；收集保存表层土，临时占地及时清理；施工过程中严格规定车辆和各类工作人员的活动范围，使之限于在施工区范围内活动，严禁破坏占地范围外的植被		
	水土保持	主体工程与水保措施同时施工，并加强临时防护措施，土石方按规范放置，做好防护措施等		
	防沙治沙	主体工程与防沙治沙措施同时施工，并加强临时防护措施，做好防护措施等		
	施工扬尘	避免大风天作业等；施工结束后尽快对施工场地进行恢复平整，减少风蚀量		
	废水	试压结束后，试压废水用于洒水抑尘		
	固体废物	施工过程中产生的土方全部用于管沟回填，施工废料应首先考虑回收利用，不可回收利用部分委托周边有资质工业固废填埋场合规处置。		
	噪声	选用低噪声的设备、保持设施良好的运行工况，选择合理的施工时间等		
运营期	正常	运营期无废水产生。	建设单位	建设单位环保部门及当地生态环境主管部门
	废气	密闭集输		
	噪声	选用低噪声设备、基础减振设施		
	事故风险	事故预防及天然气泄漏应急预案	建设单位	当地生态环境主管部门
退役期	施工扬尘	施工现场洒水抑尘	施工单位及建设单位	建设单位环保部门及当地生态环境主管部门
	固体废物	废弃管线维持现状，避免因开挖管线对区域生态环境造成二次破坏，管线内物质应清空干净，并按要求进行吹扫，管线两端使用盲板封堵。建筑垃圾委托周边工业固废填埋场合规处置		
	噪声	选用低噪声的设备、保持设施良好的运行工况，选择合理的施工时间等		
	生态恢复	退役后要拆除设备，并对站场土地进行平整，清除地面上残留的污染物；保证各类措施有效可行，防止发生油水窜层		

9.1.6 环境监理

本项目施工期对周边环境造成一定影响，在施工期阶段应积极开展环境监理工作。建设单位应在项目实施之前与监理单位签订合同，并要求监理单位按照合同文件要求在施工期介入环境监理。可采取巡视、旁站等环境监理方式对施工期污染防治措施、项目建设内容、配套环保设施、生态保护措施、环境管理制度、环境敏感目标等与环评及批复文件的符合性进行监理。

9.1.7 环境影响后评价

根据《中华人民共和国环境影响评价法》（中华人民共和国主席令第九号）、《建设项目环境影响后评价管理办法（试行）》（环境保护部 部令第 37 号）、《关于进一步加强和规范油气田开发项目环境保护管理工作的通知》（新环发〔2018〕133 号）、《关于进一步加强石油天然气行业环境影响评价的通知》（环办环评函〔2019〕910 号）、《关于加强建设项目环境影响后评价管理的通知》（新环环评发〔2020〕162 号）要求，油气田开发业主单位对区域内通过环境影响评价审批并通过环境保护设施竣工验收且稳定运行满 5 年的建设项目，须组织开展环境影响后评价工作。

本项目实施后，区域站场、管线等工程内容发生变化，应在 5 年内以区块为单位继续开展环境影响后评价工作，对项目实际产生的环境影响以及污染防治、生态保护和风险防范措施的有效性进行跟踪监测和验证评价，对存在问题提出补救方案或者改进措施，不断完善和提高建设项目环境影响评价的有效性，切实落实各项环境保护措施接受生态环境部门的监督检查。

9.1.8 排污许可

排污口是否规范，是项目验收的前提条件之一。从评价调查及收集资料可以看出，采油三厂基本能做到排污口规范化。固体废物、危险废物贮存场所均设置有标志牌，废气排放口、噪声排放口规范化管理较规范，废气监测口的设置、噪声排放口标志牌设置符合国家和自治区的相关要求进行规范管理，并自行开展了相关监测。采油三厂按照《固定污染源排污许可分类管理名录（2019 版）》规定的范围，已对加热炉等固定污染源办理了排污许可证。根据《排污口规范化整治技术要求（试行）》《〈环境保护图形标志〉实施细则》《环境保护图形标志》《排污单位自行监测技术指南 总则》（HJ819-2017），采油三厂进一步建立完善了自行监测制度及排污

口规范化管理制度。采油三厂已取得排污登记回执（登记编号为：91650000742248144Q084U）。排污许可证有效期届满，排污单位需要继续排放污染物的，应当于排污许可证有效期届满 60 日前向审批部门提出申请，审批部门应当自受理申请之日起 20 日内完成审查。

随着国家、自治区环境管理要求的提高，采油三厂围绕 HSE 制度体系，逐步健全了环境保护法律法规汇编、建设项目环境管理、污染防治设施运行管理、固体废弃物处置利用管理、环境安全隐患治理与风险管控、环境管理依法合规情况检查与整改等环境管理档案。根据《环境保护档案管理规范 环境监察》《排污单位环境管理台账及排污许可证执行报告技术规范 总则》，采油三厂建立并完善环境管理文件和档案管理制度，明确责任部门、人员、流程、形式、权限及各类环境管理档案及保存要求等，确保企业环境管理规章制度和操作规程编制、使用、评审、修订符合有关要求。

9.2 企业环境信息披露

9.2.1 披露内容

（1）基础信息

企业名称：中国石油化工股份有限公司西北油田分公司

法人代表：王世洁

生产地址：新疆维吾尔自治区阿克苏地区库车市境内。

其他基础信息：组织机构代码、生产地址、联系方式以及生产经营和管理服务的主要内容、产品及规模等。

（2）排污信息

包括主要污染物及特征污染物的名称、排放方式、排放口数量和分布情况、排放浓度和总量、超标情况，以及执行的污染物排放标准、核定的排放总量。

（3）环境风险防范措施

本项目环境风险防范措施见中国石油化工股份有限公司西北油田分公司采油三厂现行突发环境风险应急预案。

（4）环境监测计划

本项目环境监测计划见表 9.4-1。

9.2.2 披露方式及时间要求

披露方式：通过公司网站、信息公开平台或当地报刊等便于公众知晓的方式公开。

披露时间要求：企业可以根据实际情况对已披露的环境信息进行变更；进行变更的，应当以临时环境信息依法披露报告的形式变更，并说明变更事项和理由；企业应当于每年3月15日前披露上一年度1月1日至12月31日的环境信息；采油三厂在企业名单公布前存在《企业环境信息依法披露管理办法》（生态环境部部令第24号）第十七条规定的环境信息的，应当于企业名单公布后十个工作日内以临时环境信息依法披露报告的形式披露本年度企业名单公布前的相关信息。

9.3 污染物排放清单

本项目运营期污染物产生及排放情况详见表 9.3-1。

表 9.3-1 污染物排放清单

类别	工段	污染源	主要污染物	产生量 (t/a)	排放量 (t/a)	排放去向
废气	站场运行	无组织排放废气	NMHC	0.394	0.394	大气
			H ₂ S	0.007	0.007	
固体废物	设备维修	废润滑油	石油类	0.5	/	自行利用
	设备维修	废机油	石油类	0.5	/	
	设备维修	废机油桶	石油类	1	/	委托持有危险废物经营许可证的单位接收处置
	设备维修、管线刺漏	粘油杂物	石油类			
噪声	机泵、风机、焚烧炉、制硫炉、空冷器等	机械噪声	-	80~95 dB (A)	厂界达标	选用低噪声设备，采取减振、隔声、消声等降噪措施

9.4 生态环境监测

9.4.1 监测目的

环境监测是企业环境管理体系的重要组成部分，也是环境管理规范化的主要手段，通过对企业主要污染物进行分析、资料整理、编制报表、建立技术文件档案，可以为上级生态环境主管部门和地方生态环境主管部门进行环境规划、管理和执法

提供依据。环境监测是环境保护的基础，是进行污染源治理及环保设施管理的依据，因而企业应定期对环保设施及废水、噪声等污染源情况进行监测、对固体废物处置按照法规文件规范进行记录。

通过对拟建工程运行中环保设施进行监控，掌握废气、废水、噪声等污染源排放是否符合国家或地方排放标准的要求，做到达标排放，同时对废气、噪声防治设施进行监督检查，保证正常运行。

9.4.2 环境监测机构及设备配置

环境监测是环境保护的基础，是进行污染治理和监督管理的依据。拟建工程的环境监测工作由西北油田分公司的质量检测中心承担，亦可以委托当地有资质的环境监测机构。

9.4.3 监测计划

本项目在运营期间，需对生产过程产生的“三废”和生态影响进行严格监管，定期进行监测，减少对周围环境影响。根据《排污单位自行监测技术指南 陆上石油天然气开采工业》（HJ1248-2022），制定环境监测计划见表 9.4-1。企业应根据《中华人民共和国环境保护法》及《企业事业单位环境信息公开办法》，定期公开企业环境管理信息，积极通过网站、信息平台或当地报刊等便于公众知晓。将自行监测工作开展情况及监测结果向社会公众公开。

表 9.4-1 运营期环境监测计划

类型	监测地点	监测频率	监测时间	监测项目
废气	站场加热炉	1 次/季度	竣工环保验收后开始	SO ₂ 、NO _x 、颗粒物、烟气黑度
	站场厂界下风向 10m 范围内	1 次/年		非甲烷总烃、H ₂ S
噪声	站场边界	1 次/季度		连续等效 A 声级（dB）
地下水	项目区域周边、上游及下游（可利用区域地下水监控井）	1 次/半年		水位埋深、pH 值、挥发酚、耗氧量、氨氮、硫化物、氯化物、石油类、总硬度、溶解性总固体、石油烃（C ₆ -C ₉ ）、石油烃（C ₁₀ -C ₄₀ ）、砷、六价铬等
土壤	站场	1 次/3 年		石油类、石油烃、汞、砷、六价铬
生态环境	项目区及管线周围	1 次/5 年		生态恢复情况（管线沿线植被覆盖率、植物多样性组成）及水土保持措施落实情况

本项目事故预案中需包括应急监测程序，本项目运行过程中一旦发生事故，应立即启动应急监测程序，直至事故影响根本消除，事故应急监测方案应与地方环境

监测站共同制订和实施。

9.5 环保设施“三同时”验收

9.5.1 环境工程设计

(1) 必须按照本环评文件及批复要求，落实项目环境工程设计，确保“三废”稳定达标排放；按要求制定环境风险事故应急预案。

(2) 建立健全环境管理组织机构、各项环保规章制度，施工期实行环境监理。

(3) 项目污染防治设施必须与主体工程“三同时”；如需进行试生产，其配套的环保设施也必须与主体工程同时建设投入运行。

9.5.2 环境设施验收建议

(1) 验收范围

①与项目有关的各项环保设施，包括为防治污染和保护环境所配套建成的治理工程、设备、装置和监测手段，以及各项生态保护设施等。

②环境影响报告书及批复文件和有关设计文件规定应采取的环保措施。

(2) 验收条件

根据国务院《关于修改〈建设项目环境保护管理条例〉的决定》（自2017年10月1日施行），编制环境影响报告书、环境影响报告表的建设项目竣工后，建设单位应当按照国务院环境保护行政主管部门规定的标准和程序，对配套建设的环境保护设施进行验收，编制验收报告。建设单位在环境保护设施验收过程中，应当如实查验、监测、记载建设项目环境保护设施的建设和调试情况，不得弄虚作假。除按照国家规定需要保密的情形外，建设单位应当依法向社会公开验收报告。编制环境影响报告书、环境影响报告表的建设项目，其配套建设的环境保护设施经验收合格，方可投入生产或者使用；未经验收或者验收不合格的，不得投入生产或者使用。

(3) 建设项目环境保护“三同时”验收内容

根据建设单位项目“三同时”原则，在项目建设过程中，环境污染防治设施与主体工程同时设计、同时施工、同时投入使用，拟建项目建成运行时，应对环保设施进行验收。

本项目“三同时”验收一览表见9.5-1。

表 9.5-1 “三同时”竣工环保验收方案一览表（建议）

类别	序号	污染源	环保措施	治理效果	验收标准
施工期					
废气	1	施工扬尘	洒水抑尘、车辆减速慢行、物料苫盖	-	-
	2	焊接废气、施工机械及运输车辆尾气	机械、车辆定期检修，状况良好，燃烧合格油品，不超负荷运行；焊接作业时使用无毒低尘焊条	-	-
废水	1	试压废水	循环利用，沉淀后场地降尘用水	不外排	-
	2	生活污水	生活污水依托现有污水处理系统，产生的废水水质简单，能够达标排放。	不外排	-
噪声	1	装载机、运输车辆等施工设备	选用低噪声设备、合理安排施工作业时间，运输车辆进出工地时应低速行驶，少鸣笛或不鸣笛。	-	-
固废	1	施工土方	全部用于管沟和站场回填。	-	-
	2	施工废料	施工废料应首先考虑回收利用，不可回收利用部分委托周边有资质工业固废填埋场合规处置。	-	-
	3	生活垃圾	生活垃圾随车带走，现场不遗留。	-	-
生态	1	生态恢复	严格控制作业带宽度	-	-
			管道填埋所需土方利用管沟挖方，做到土方平衡，减少弃土		
		公益林	本项目新建稀油管线占用公益林，占用征用及补偿应按照地方有关工程征地区划及补偿要求进行，由土地管理部门许可后方可开工建设。		
项目建设时应尽量采取避让措施，对柞柳、胡杨实施原址保护；确实无法避让的，移栽后进行异地保护。					
运营期					
类别	序号	污染源	环保措施	治理效果	验收标准
废气	1	站场无组织废气	密闭设备。管道、阀门的检修和维护。	厂界非甲烷总 ≤4.0mg/m³	《陆上石油天然气开采工业大气污染物排放标准》（GB39728-2020）
				硫化氢 ≤0.06mg/m³	《恶臭污染物排放标准》（GB14554-93） 改扩建项目厂界二级

					标准
噪声	1	站场	选用低噪声设备，采取减振、隔声、消声等降噪措施	昼间≤60dB(A) 夜间≤50dB(A)	《工业企业厂界环境噪声排放标准》 (GB12348-2008) 2类区排放限值
固废	1	废润滑油	自行利用	-	-
	2	废机油	自行利用	-	-
	3	废机油桶	委托持有危险废物经营许可证的单位接收处置	-	《危险废物贮存污染控制标准》 (GB18597-2023)
	4	粘油杂物	委托持有危险废物经营许可证的单位接收处置	-	《危险废物贮存污染控制标准》 (GB18597-2023)
防渗	1	分区防渗	具体见表 6.2-4	满足防渗要求	-
	2	管道防腐	管道钢接头部分做好外防腐	防腐性能良好	-
风险防范措施		站场	设置可燃气体检测报警仪、消防器材、警戒标语标牌。	风险防范设施数量按照消防、安全等相关要求设置	-
环境管理与监测	1	排污口规范化	按照《排污口规范化整治技术要求(试行)》《环境保护图形标志》及排污许可技术规范等文件规范排污口设置。	-	保证实施
	2	站场	按照监测计划，委托有监测资质的单位开展监测。	-	污染源达标排放
	3	环境影响后评价	根据《建设项目环境影响后评价管理办法(试行)》《关于进一步加强和规范油气田开发项目环境保护管理工作的通知》等文件组织开展环境影响后评价。	-	保证实施
退役期					
废气	1	施工扬尘	洒水抑尘、车辆减速慢行、物料苫盖	-	-
噪声	1	运输车辆	减速慢行，合理安排作业时间。	-	-
固废	1	废弃管线、废弃建筑垃圾	优先回收利用，不可回收利用部分委托周边有资质工业固废填埋场合规处置。	妥善处置	-
	2	设施拆除过	委托有危废处置资质单位进行处置	妥善处置	-

		程产生的油泥			
生态	1	生态恢复	地面设施拆除、水泥条清理，恢复原有自然状况。	恢复原貌	-

10. 结论

10.1 建设项目情况

本项目位于西北油田分公司塔河油田矿权范围内, TH10445 站属于塔河油田 10 区站场, S86 卸油站和 TK83 装车站属于塔河油田 8 区站场。工程所在行政区划隶属于库车市管辖, 工程区中心地理坐标为: 东经 $83^{\circ} 40' 58.307''$, 北纬 $41^{\circ} 10' 26.101''$, 西北距库车市城中心约 85km。

本项目主要建设内容为: ①拆除 TK835 站装油流程, 调整至 S86 卸油站。S86 卸油站流程改造: 新建稀油定量密闭装车撬 2 座, 已建地罐及泵房位置填平强夯, 站内迁建 3 座 85m^3 外输泵 (1 座稀油+2 座稠油), 新建 3 座 100m^3 缓冲分离器、6 座原油卸油鹤管、3 座 50m^3 卸油泵、1 座联合泵房、1 座辅助生产厂房、1 座装车棚, 新建 1 座火炬放空系统 (含火炬分液罐撬及 1 座放空火炬撬), 新建 3 座采出水装车撬, 对站内已建道路、辅助生产区及加热炉区进行重新规划; ②新建三号联稀油至 S86 卸油站稀油管线 1.28km, S86 站外新建采出水管线 33 米, 配套三号联站内稀油管线切改 1 项; ③TH10445 站新建油气分离缓冲罐 1 座, 配套建设站内管线; ④配套电气、自控、通信、结构、建筑、道路、消防等公用工程。

10.2 产业政策、选址符合性

(1) 产业政策符合分析

本项目为油气田内部站场改扩建工程, 根据《产业结构调整指导目录 (2024 年本)》, 属于“鼓励类”第七项“石油、天然气”中第 1 条“常规石油、天然气勘探与开采”项目, 本项目的建设符合国家产业政策。

(2) 政策、法规符合性分析

本项目选址选线不涉及依法划定的国家公园、自然保护区、世界自然遗产、重要生境、自然公园、生态保护红线等生态保护区。运营期工艺流程全密闭, 废水、固废处置措施得当。符合《石油天然气开采业污染防治技术政策》《新疆维吾尔自治区大气污染防治条例》《关于进一步加强石油天然气行业环境影响评价管理的通知》(环办环评函〔2019〕910 号) 等相关政策、法律法规的相关要求。

(3) 规划符合性分析

本项目为油气田内部站场改扩建工程，符合《中华人民共和国国民经济和社会发展第十四个五年规划和 2035 年远景目标纲要》《新疆维吾尔自治区国民经济和社会发展第十四个五年规划和 2035 年远景目标纲要》《西北油田分公司“十四五”发展规划》《新疆生态环境保护“十四五”规划》等相关要求。

对照《新疆维吾尔自治区主体功能区规划》，本项目位于西北油田分公司矿权范围内，不属于主体功能区规划中确定的国家和自治区层面的禁止开发区域，所进行的石油天然气勘探活动符合“全国重要的能源基地”定位。因此本项目的建设符合《新疆维吾尔自治区主体功能区规划》。

（4）生态环境分区管控符合性判定结论

本项目位于阿克苏地区库车市境内塔河油田 8 区块和 10 区块，不在拟定的生态红线范围内；项目区环境质量可以达到功能区要求，水耗、电耗较小，不在国家重点生态功能区县（市）产业准入负面清单之列。

根据《新疆维吾尔自治区生态环境分区管控动态更新成果》的通知（新环环评发〔2024〕157 号）和阿克苏地区生态环境分区管控方案（动态更新）。本项目区位于库车市一般管控单元（环境管控单元编码：ZH65290230001），不在划定的生态保护红线内。项目区环境质量可以达到功能区要求，可以满足阿克苏地区生态环境准入清单中空间布局约束、污染物排放管控、环境风险管控及资源利用效率的相关要。

10.3 环境质量现状

（1）生态环境质量现状

本项目位于塔里木盆地北缘。评价区域内不涉及国家公园、自然保护区、自然公园等自然保护地、世界自然遗产、生态保护红线等法定生态保护区，也没有重要物种的天然集中分布区、栖息地等重要生境以及其他具有重要生态功能、对保护生物多样性具有重要意义的区域。项目区属于塔里木河上中游乔灌木及胡杨林保护生态功能区，主要生态环境问题为“河水水量减少、水质恶化、植被破坏、沙漠化扩大、土壤盐渍化、湿地减少、野生动物减少、毁林毁草开荒”。根据现场踏勘，评价范围内主要生态问题为土壤荒漠化、盐渍化等。评价区内植被种类单一，郁闭度小，分布不均匀，生物量低，植被多样性单一，种群集群分布，项目区生态系统

稳定性维持在一定水平，生态系统具有一定的稳定性。

（2）环境空气质量现状

根据中国空气质量在线监测分析平台的《2024 年逐月及全年阿克苏地区环境空气质量报告》中阿克苏区域环境空气中六项基本污染物 SO₂、NO₂、PM₁₀、PM_{2.5}、CO、O₃ 监测结果：2024 年项目所在地阿克苏地区 SO₂、NO₂ 年平均浓度及 CO、O₃ 日平均浓度均满足《环境空气质量标准》（GB3095-2012）的二级标准要求；PM₁₀、PM_{2.5} 年浓度超过《环境空气质量标准》（GB3095-2012）中二级标准限值要求，项目区为不达标区，超标主要是由于当地气候条件干燥、自然扬尘较多。

（3）水环境质量现状

本项目无涉地表水的工程，故不对区域内地表水进行现状调查。项目所在区域地下水中潜水由于径流缓慢，蒸发排泄强烈，水质较差，氯化物、硫酸盐、总硬度、溶解性总固体、钠、铁、锰、氟化物、硫化物等出现不同程度的超标，超出了《地下水质量标准》（GB/T14848-2017）III类标准，超标主要是受半干旱气候、蒸发浓缩作用、原生水文地质环境等因素综合影响；其他项目监测值均符合《地下水质量标准》（GB/T14848-2017）III类标准；石油类均满足《地表水环境质量标准》（GB3838-2002）III类标准。

（4）声环境质量现状

声环境质量监测结果表明，各监测点位噪声值均未超出标准值，声环境现状满足《声环境质量标准》（GB3096-2008）中 2 类标准要求。

（5）土壤环境质量现状

土壤环境质量监测结果表明，项目区占地范围内土壤中重金属、无机物及石油烃含量较低，土壤中各项因子监测值均低于《土壤环境质量建设用地土壤污染风险管控标准（试行）》（GB36600-2018）第二类建设用地筛选值标准。项目区占地范围外土壤环境质量可满足《土壤环境质量农用地土壤污染风险管控标准（试行）》（GB15618-2018）表 1 中 pH>7.5 其他农用地对应的风险筛选值标准；石油烃含量均低于《土壤环境质量建设用地土壤污染风险管控标准（试行）》（GB36600-2018）中筛选值第二类标准限值。

10.4 污染物排放情况

本项目运营期污染物产生及排放情况详见表 10.1-1。

表 10.1-1 污染物产排情况一览表

类别	工段	污染源	主要污染物	产生量 (t/a)	排放量 (t/a)	排放去向
废气	密闭集输	无组织排放废气	NMHC	0.394	0.394	大气
			H ₂ S	0.000753	0.000753	
固体废物	机械设备维修	废润滑油	石油类	0.5	0.5	自行利用
		废机油	石油类	0.5	0.5	自行利用
		废机油桶	石油类	1.5	1.5	委托持有危险废物经营许可证的单位接收处置
		粘油杂物	石油类	2	2	
噪声	各类机泵	机械噪声	-	80~95 dB (A)	厂界达标	选用低噪声设备, 采取减振、隔声等措施

10.5 主要环境影响

(1) 生态环境影响分析

本项目地处塔里木盆地北缘, 渭-库三角洲绿洲东部, 根据现场和资料收集, 项目区无自然保护区、风景名胜区、水源保护区等敏感目标。项目对生态环境的影响主要来自施工期占地的影响, 本项目总占地面积为 0.72hm², 均为临时占地, 工程占地相对较小, 对于整体的土地利用格局、植被覆盖格局、野生动物活动不会带来显著影响。因此总体上看本项目建设对生态环境影响较小。本项目重点保护目标是: 占用重点公益林以及评价范围内的塔里木河流域重点治理区。公益林林地征用应按照《国家级公益林管理办法》和《新疆维吾尔自治区建设项目使用林地审核审批管理办法(试行)》(新林资字〔2015〕497号)等有关工程征地补偿标准进行。对林业资源产生的影响很小。

本项目对生态环境的影响主要在施工期, 主要为站场、管线工程等的建设带来的生态环境影响。本项目临时性工程占地仅在施工阶段对沿线土地利用产生短期影响, 且所有用地在施工结束后能恢复原有的生态功能。总体而言, 施工结束后, 随着生态补偿及生态恢复措施的实施, 临时性工程用地扰动区内的原有植被可逐渐恢

复，临时性工程占地影响将逐渐减小或消失，生态环境影响可接受。因此总体上看本项目建设对生态环境影响较小。

（2）地下水环境影响分析

在正常状况下，本项目在设计、施工和运行时，严把质量验收关，杜绝因管道材质、制管、防腐涂层、焊接缺陷及运行失误而造成管线泄漏。在生产运行过程中，强化监控手段，定期检查检验，检漏控漏，尽量杜绝事故性排放源的存在，本项目对地下水环境的影响较小；在非正常状况下，在及时采取水污染应急控制措施后，本项目对水环境的影响属可接受范围。

（3）土壤影响分析

施工期对土壤质量的影响主要为人为扰动、车辆行驶和机械施工、各种废弃物污染影响；本项目采用密闭集输的生产方式，正常工况下无废水及固废等污染物外排，不会造成土壤环境污染。非正常工况下如果发生排水管线泄漏等事故，泄漏的采出水会对土壤环境产生一定的影响，改变土壤理化性质，从而影响土地功能，进而影响地表植被的生长。根据环境风险分析可知，本项目风险潜势很低，发生泄漏事故的可能性很小，在做好源头控制、过程防控等措施的前提下，可避免工程项目实施对土壤环境产生污染影响。

（4）大气环境影响分析

施工期废气源主要是施工扬尘、焊接烟气、机械设备和车辆废气，大气影响随工程的结束而逐渐消失。运营期大气影响主要为站场无组织废气。根据预测结果，运营期站场非甲烷总烃无组织排放满足《挥发性有机物无组织排放控制标准》（GB 37822-2019）；站场厂界非甲烷总烃无组织排放满足《陆上石油天然气开采工业污染物排放标准》（GB39728-2020）企业边界污染物控制要求；硫化氢满足《恶臭污染物排放标准》（GB14554-93）中新建项目二级标准，项目正常排放的各污染物对评价区域大气环境质量均不会产生明显影响。

（5）声环境影响分析

本项目开发建设区域声环境质量现状较好。施工期噪声源均为暂时性的，待施工结束后噪声影响也随之消失，并且项目评价范围内无声环境敏感目标，不会产生噪声扰民问题。运营期，站场场界噪声贡献值可满足《工业企业厂界环境噪声排放

标准》（GB12348-2008）2 类区标准要求。

（6）固体废物影响分析

施工期固体废物主要为生活垃圾、施工废料、施工土石方和清罐底泥。站场平整、管沟开挖产生土方用于为站场回填、管沟回填，无弃方；施工废料应首先考虑回收利用，不可回收利用部分委托周边有资质工业固废填埋场合规处置；施工人员在采油三厂有住宿地，施工区不设置施工营地，施工现场生活垃圾随车带走，现场不遗留；地罐、缓冲分离器等设备拆除、搬迁的过程中产生的清罐底泥，随产随清，委托持有危险废物经营许可证的单位接收处置。

本项目运营期产生的固体废物主要有废润滑油、废机油、废机油桶和粘油杂物，均属于危险废物。废润滑油和废机油在站内自行利用；废机油桶和粘油杂物收集后暂存在站内的危废贮存场所，委托持有危险废物经营许可证的单位接收处置。

退役期站场设备、集输设施、构筑物等为钢制材料，清洗油污后可回收利用。

生活垃圾、施工废料和施工土石方等固体废物在处置和运行管理中严格落实《一般工业固体废物贮存和填埋污染控制标准》（GB 18599-2020）等的相关要求，危险废物处置和运行管理中严格落实《危险废物收集 贮存 运输技术规范》（HJ2025-2012）、《危险废物转移管理办法》、《危险废物环境管理指南 陆上石油天然气开采》（生态环境部公告 2021 年 第 74 号）等有关规定后，对环境所造成的影响可以接受。

（8）环境风险分析

本项目所涉及的危险物质包括原油、硫化氢和天然气，可能发生的风险事故包括站场事故、管线泄漏事故。严格落实本项目提出的风险防范措施的前提下，不会对周围环境产生明显影响；当泄漏事故发生时，及时、彻底清除泄漏油品、被污染的土壤，污染物不会进入地下水中，对地下水水质没有不良影响。做好事故风险防范措施，将事故发生概率减少到最低。综上所述，本项目环境风险程度属于可以防控的。

在严格管理且制订相应风险防范措施的基础上，可将本项目的环境风险控制在可接受的范围之内。但是，即使该建设工程发生风险事故的可能性很小，建设单位也不能因此而忽视安全生产，而是要严格遵守油田开发建设、生产过程中的有关安

全规定和环境管理要求，防止发生风险事故。

10.6 环境保护措施

本项目的的主要环境保护措施如下：

生态环境保护措施：①优化站场布设，管道选线，减少占地，严格按照有关规定办理建设用地审批手续。严格界定施工活动范围，尽可能缩小施工作业带宽度，管线施工临时占地作业带宽度不得超过 8m，减少对地表的碾压。施工期充分利用现有油田道路，降低对地表和植被的破坏，施工机械不得在道路以外行驶和作业，保持地表不被扰动，不得随意取弃土。站场施工在开挖地表、平整土地时，临时堆土必须进行拦挡，施工完毕，应尽快整理施工现场。加强野生动物保护，对施工人员进行宣传教育，禁止捕杀野生动物。在道路边、油田区，设置“保护生态环境、保护野生动植物”等警示牌，并从管理上对作业人员加强宣传教育，切实提高保护生态环境的意识。及时清理施工现场，做到“工完、料净、场地清”；②临时占用其他林地、裸土地和采矿用地等，严格按照有关规定办理建设用地审批手续后实施，项目完工后，要对本项目占压林地面积进行调查，尽量恢复，优化原有的自然环境和绿地占有水平；③严格控制施工临时占地面积，管道临时占地作业带宽度不得超过 8m，应在保证施工质量的前提下尽可能采取人工开挖，减少临时占地范围。对占地范围外的区域严禁机械及车辆进入、占用，禁止乱轧乱碾，避免破坏植被。

地下水环境保护措施：按照“源头控制、分区防控、污染监控、应急响应”原则采取措施。

大气污染防治措施：本项目采用密闭集输流程，采用技术质量可靠的设备、阀门等；定期对站场设备等进行检查、检修，以防止“跑、冒、滴、漏”的发生，对集输管线进行巡检，以便及时发现问题，消除事故隐患，防止原油、硫化氢泄漏进入泄漏。

噪声防治措施：合理布局噪声源，采用基础减振、隔声等措施，并加强日常维护，减轻设备对外环境和岗位工人的噪声污染。

固体废物防治措施：施工废料应首先考虑回收利用，不可回收利用部分委托周边有资质工业固废填埋场合规处置；清罐底泥，随产随清，委托周边有资质工业固废填埋场合规处置。废机油桶和粘油杂物收集后暂存在站内的危废贮存场所，委托

持有危险废物经营许可证的单位接收处置。

土壤污染防治措施：本项目施工期应严格控制施工期临时占地面积，按设计及规划的施工范围进行施工作业，减少土壤扰动。施工机械及运输车辆应按规定的道路行驶，减少对土壤的碾压，减少碾压造成的土壤紧实度增加及养分流失。施工产生的建筑垃圾不得随意抛洒，应集中收集并及时清运，防止污染物进入土壤环境造成污染。工程区需要严格采取各项水土流失防治措施，施工完毕后通过对临时占地进行平整。加强管线内的压力、流量传感器检修维护，保障发生管线阀门连接处泄漏及时切断阀门，减少泄漏量；加强日常巡检监管工作，出现泄漏情况能及时发现；加强法兰、阀门连接处腐蚀情况记录管理，避免因老化、腐蚀导致泄漏情况发生。制定跟踪监测计划，发生事故泄漏时对管线铺设范围可能影响区域进行跟踪监测。

风险防治措施：做好天然气、硫化氢气体泄漏风险防范措施，制定切实可行、有效的应急预案，加之项目发生事故的概率较低，项目建设环境风险水平是可以接受的。

10.7 公众意见采纳情况

建设单位根据《环境影响评价公众参与办法》的要求，采用网络公告、报纸刊登等形式开展公众参与调查，调查期间未收到公众对本项目的相关建议。

10.8 环境影响经济损益分析

本项目具有良好的经济效益和社会效益。

在建设过程中，由于地面设施建设、管线敷设等都需要占用一定量的土地，并因此带来一定的生态环境损失。因而在油田开发过程中，需要投入必要的资金用于污染防治和恢复地貌等，经估算本项目总投资为 1444.45 万元，其中环保投资 45 万元，占总投资 3.1%。实施相应的环保措施后，不但能够起到保护环境的效果，同时节约经济开支，为企业带来经济效益。

10.9 环境管理与监测计划

中国石油化工股份有限公司西北油田分公司环境管理机构设置健全，同时拥有完善的管理体系和管理手段。本项目制定了生态环境监测计划，针对工程的不同阶段提出了具体的环境管理要求，具体见第 9 章。

10.11 项目可行性结论

采油三厂原油装卸站隐患治理工程属于国家产业政策鼓励类项目，项目实施后可取得较大的经济效益和社会效益。项目在建设和运行中，会对周围的环境产生一定的不利影响，并在今后的建设和运行中存在一定的环境风险，但其影响和环境风险是可以接受的。建设单位须加强环境管理，认真落实可行性研究报告和本环评报告中提出的各项污染防治措施、风险防范措施以及生态环境保护和恢复措施，可使本项目对环境造成的不利影响降低到最低限度，本项目建设在环境保护方面可行。